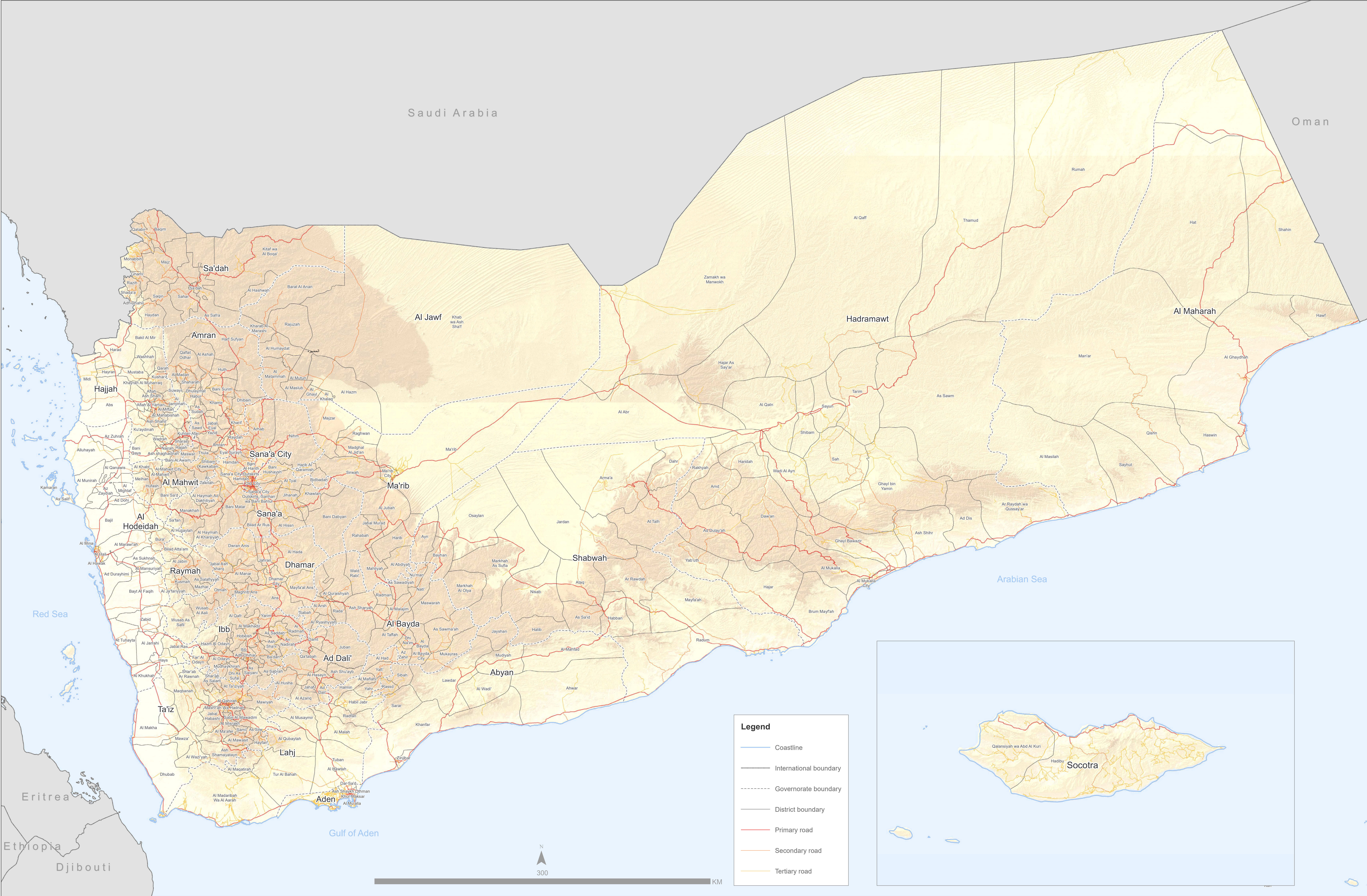




Reference map of Yemen

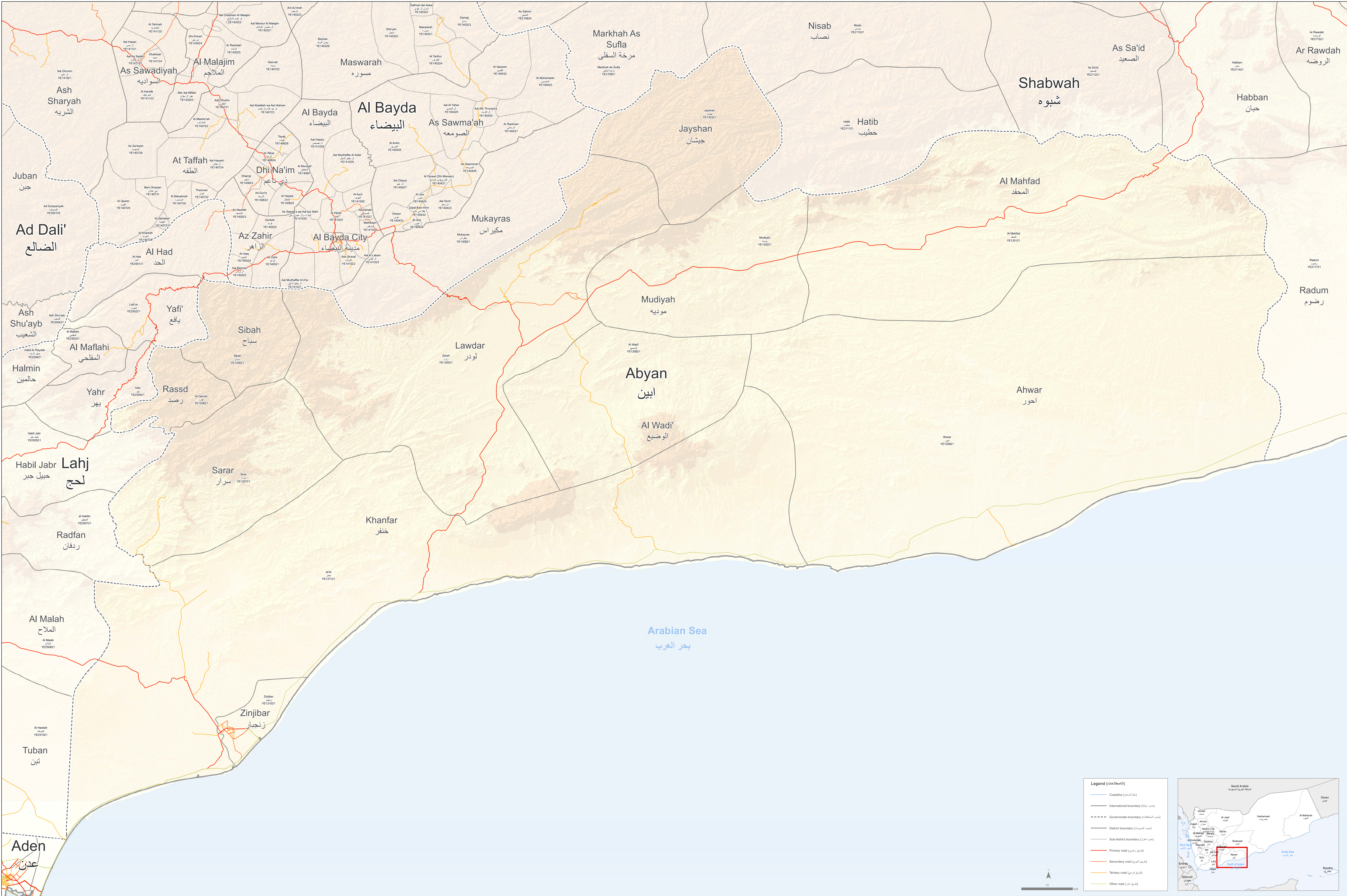
(as of 1 November 2019)

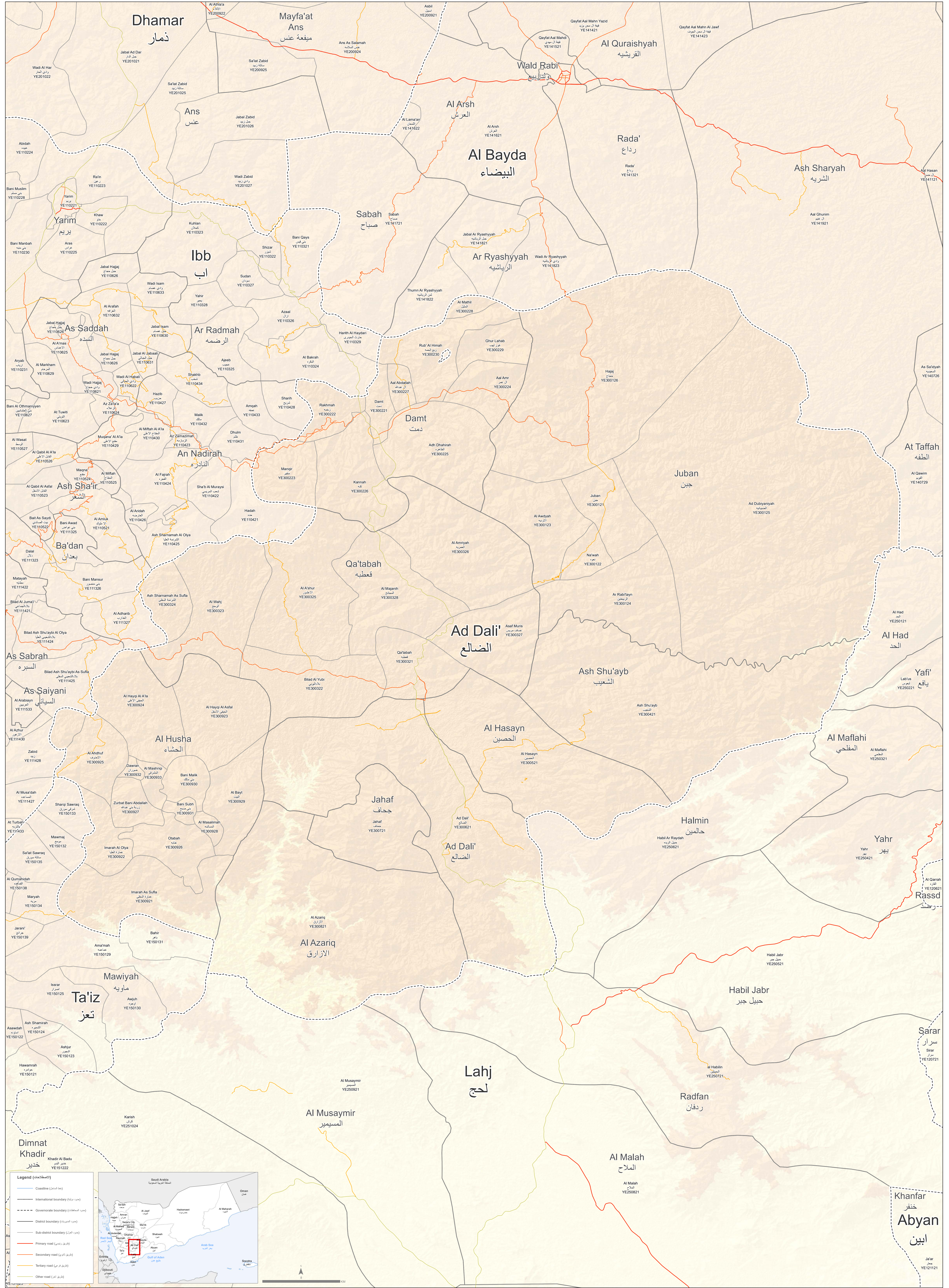


The boundaries and names shown and the designations used on this map do not imply official endorsement or acceptance by the United Nations.

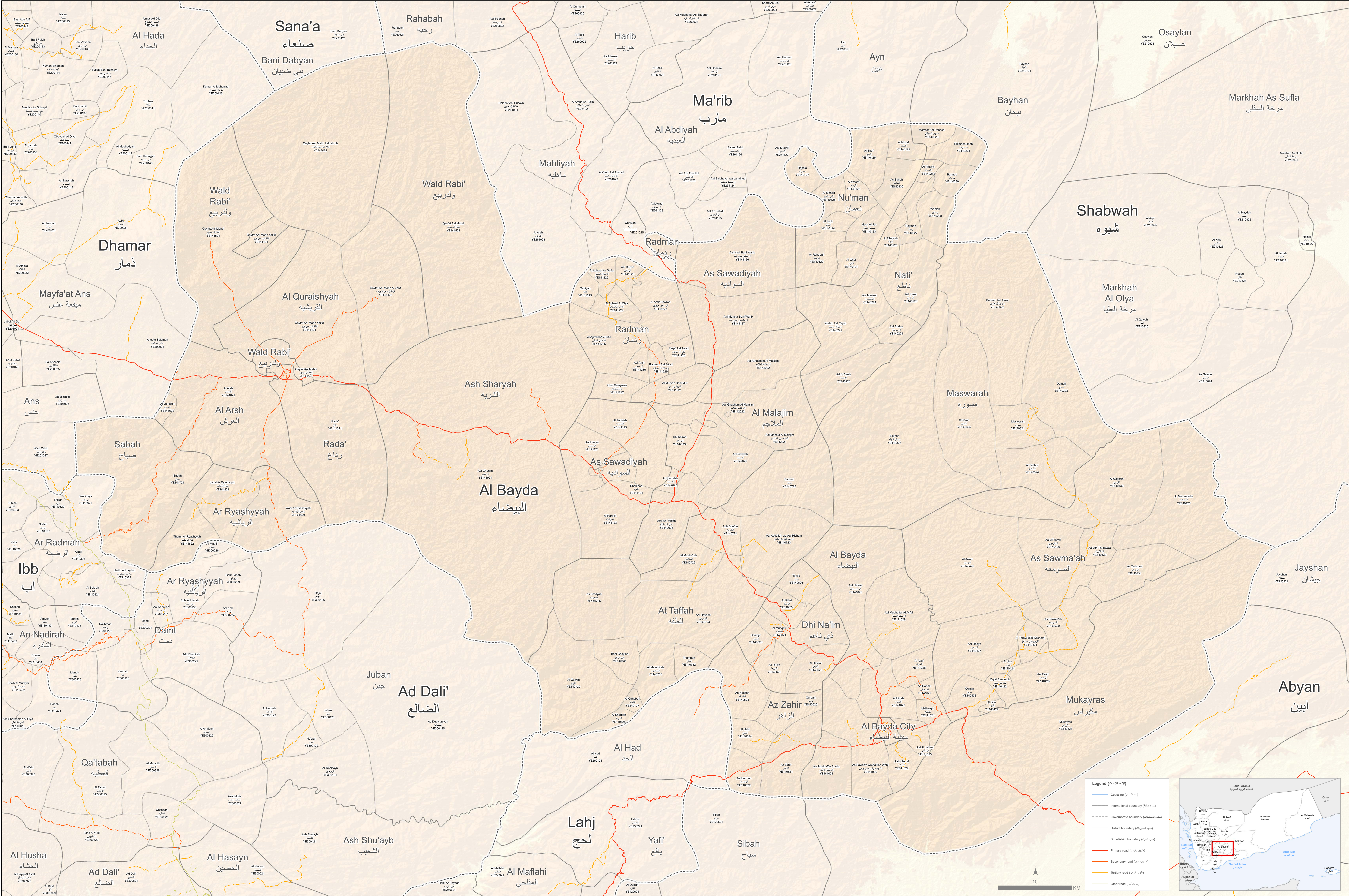
Source: GHD GeoGRID
Creation date: 13 February 2022
Feedback: ocha.yemen@un.org
<https://www.humanitarianresponse.org/>

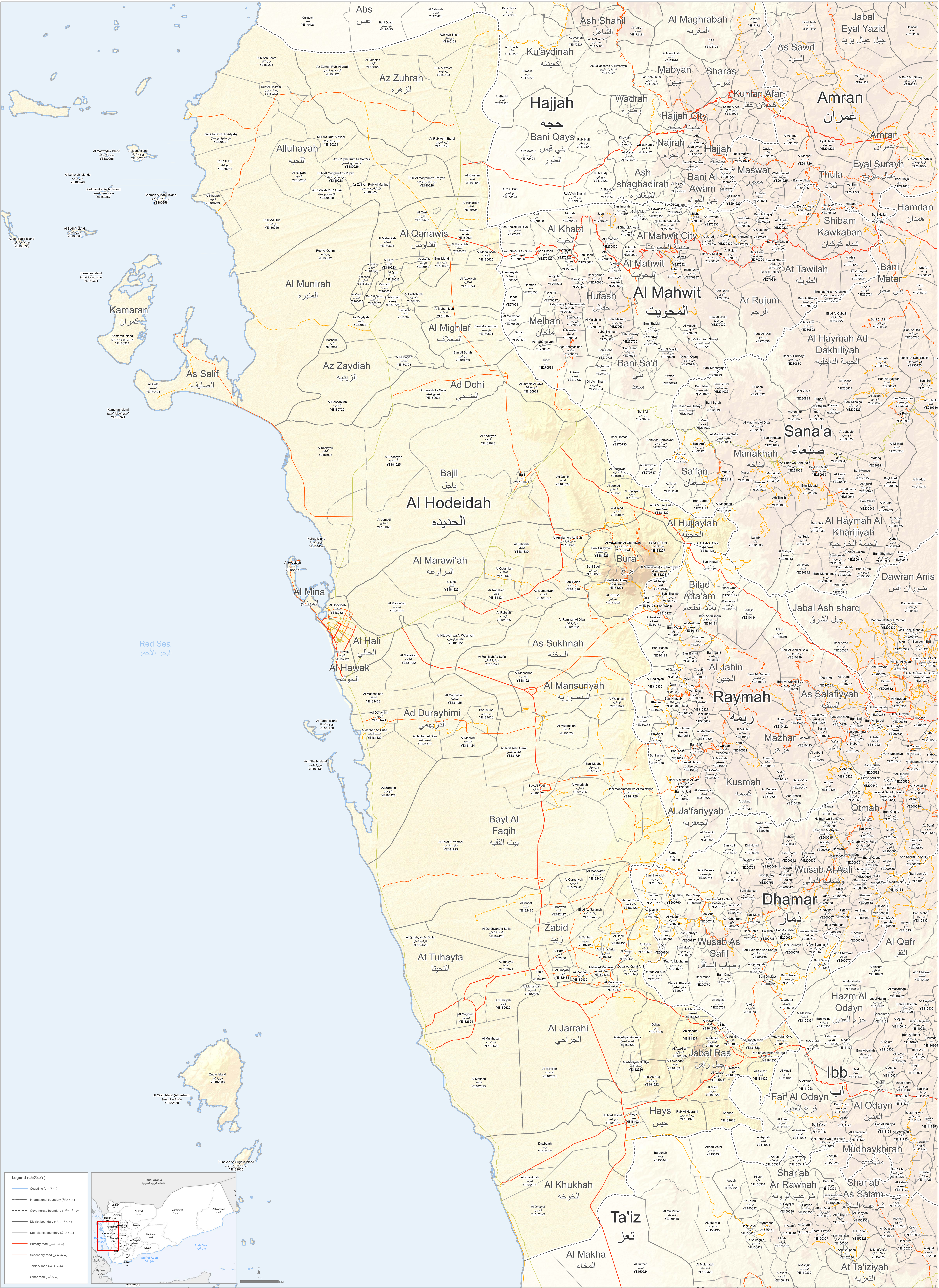
لا تعني الحدود والمسمايات التي تظهر والمستخدمة في هذه الخريطة إقراراً أو غير إقرار رسمياً بها من قبل الأمم المتحدة
مصدر البيانات: GHD GeoGRID
تاريخ الإصدار: 13 فبراير 2022
معلومات الاتصال: ocha.yemen@un.org

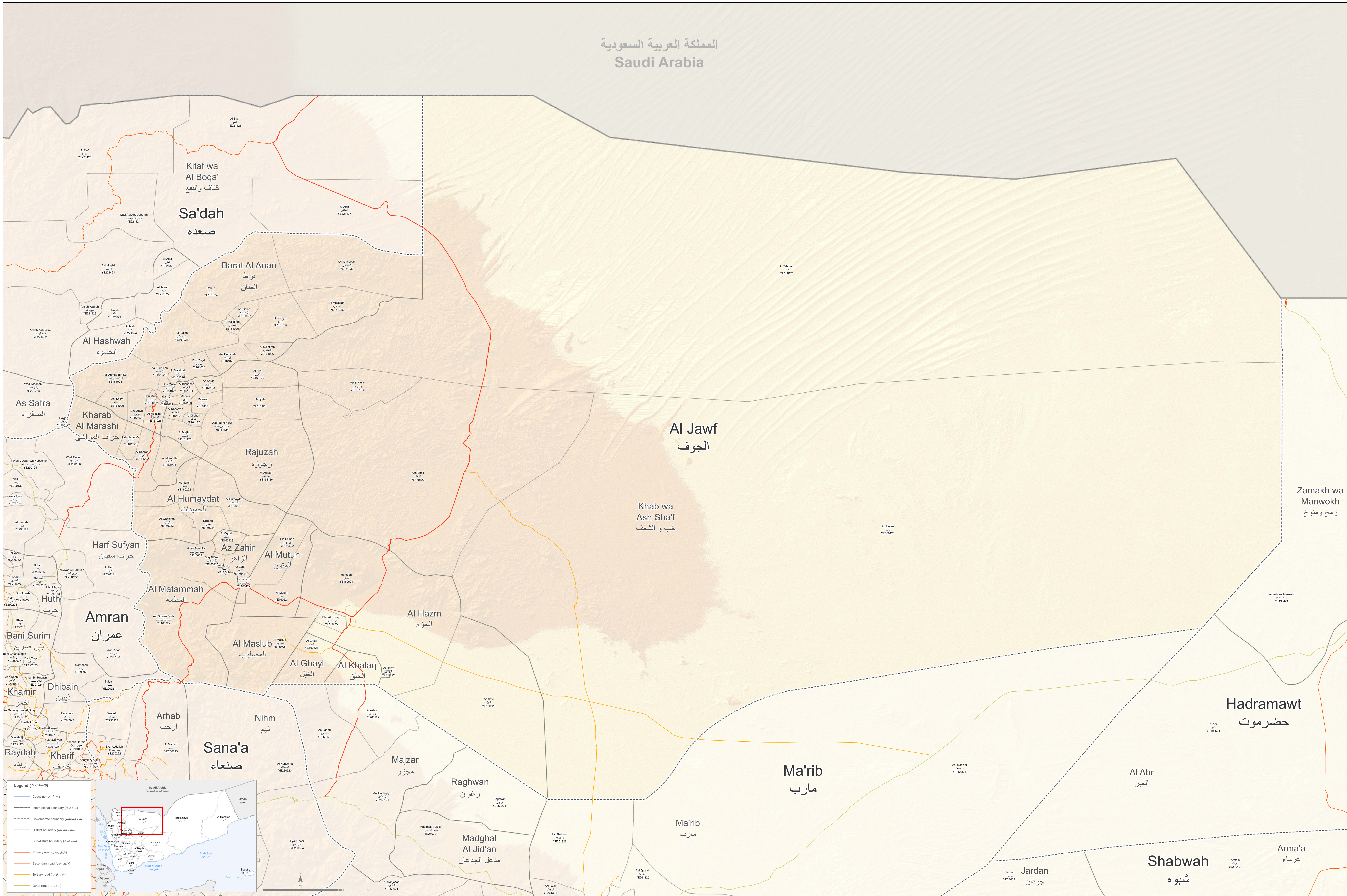


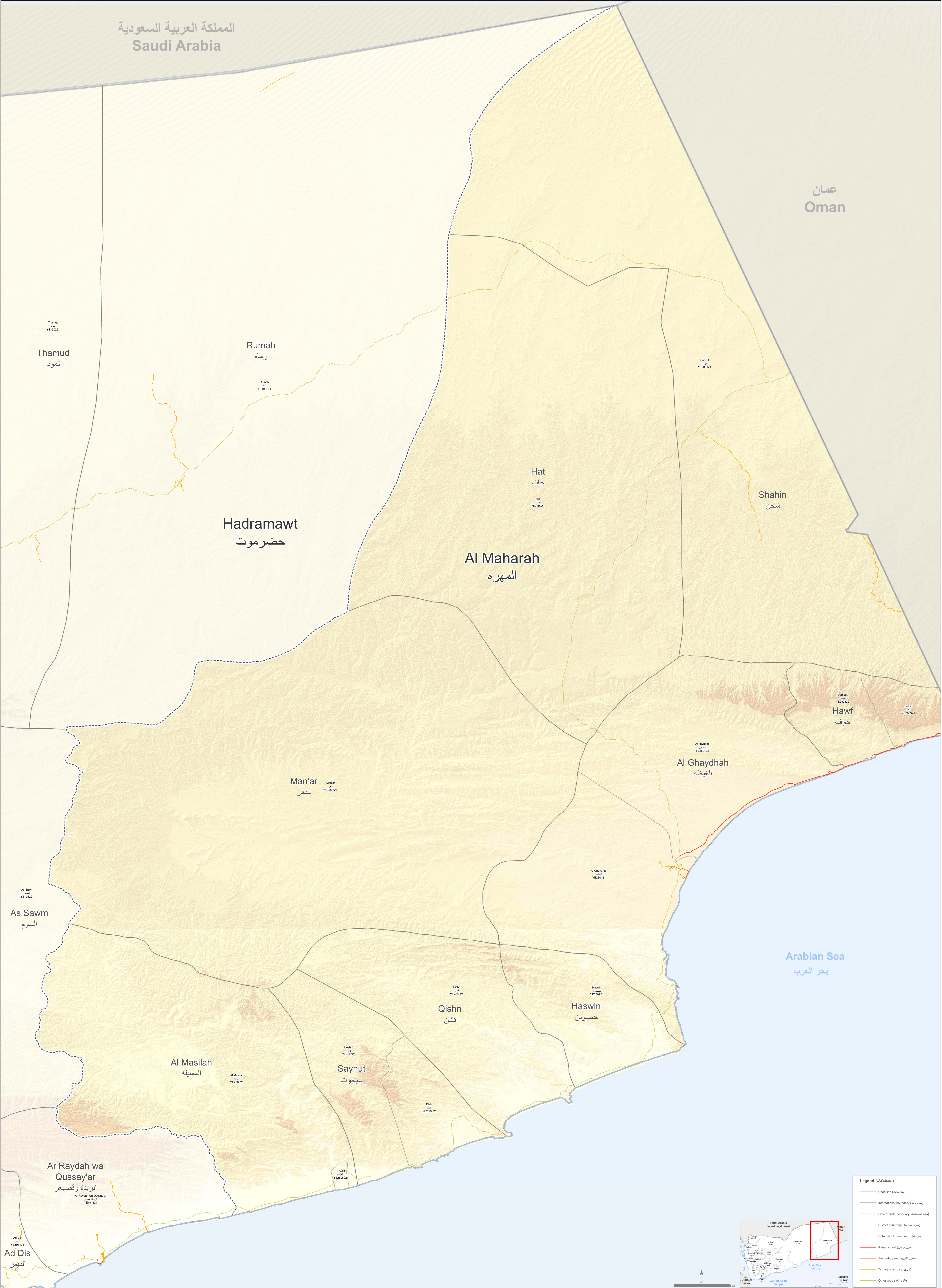










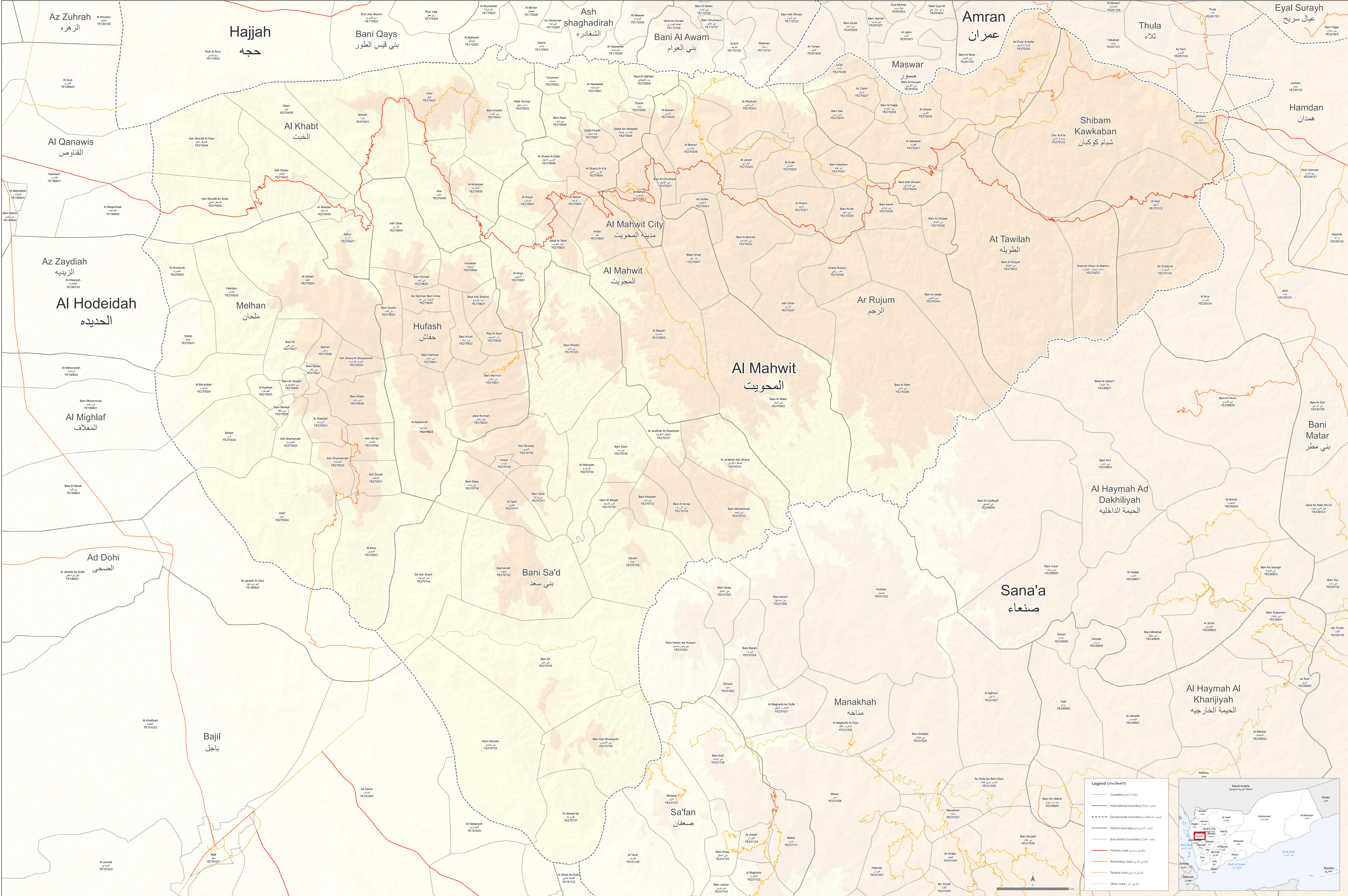




YEMEN

Al Mahwit Governorates Reference Map (as of 1 November 2019)

الخريطة المرجعية لمحافظة المحويت (بتاريخ 1 نوفمبر 2019)



The boundaries and names shown and the designations used on this map do not imply official endorsement or acceptance by the United Nations.

Source: UN/GEOS/DEM Creation date: 07 September 2020 Feedback: info@un.org <https://www.un.org/locations/yemen>

المحويت

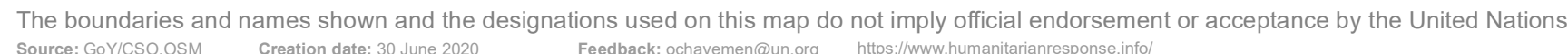
<https://www.burmalibrary.org>

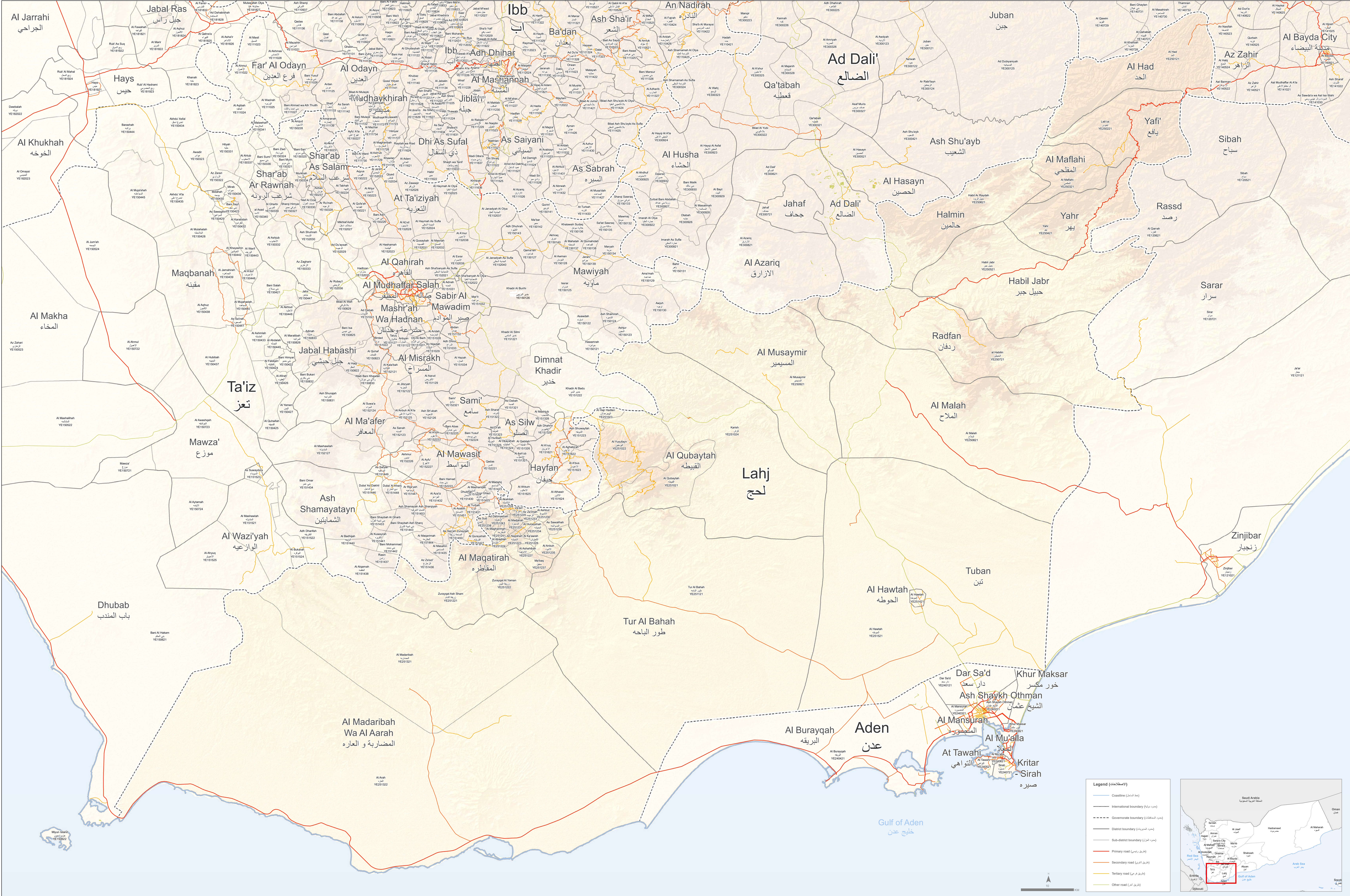
لا تعني الحدود والسميات التي تظهر والمستخدمة في هذه الخريطة إقراراً أو قبولاً رسمياً بها من قبل الأمم المتحدة
توزيع: info@un.org تاريخ النشر: 07/09/2020









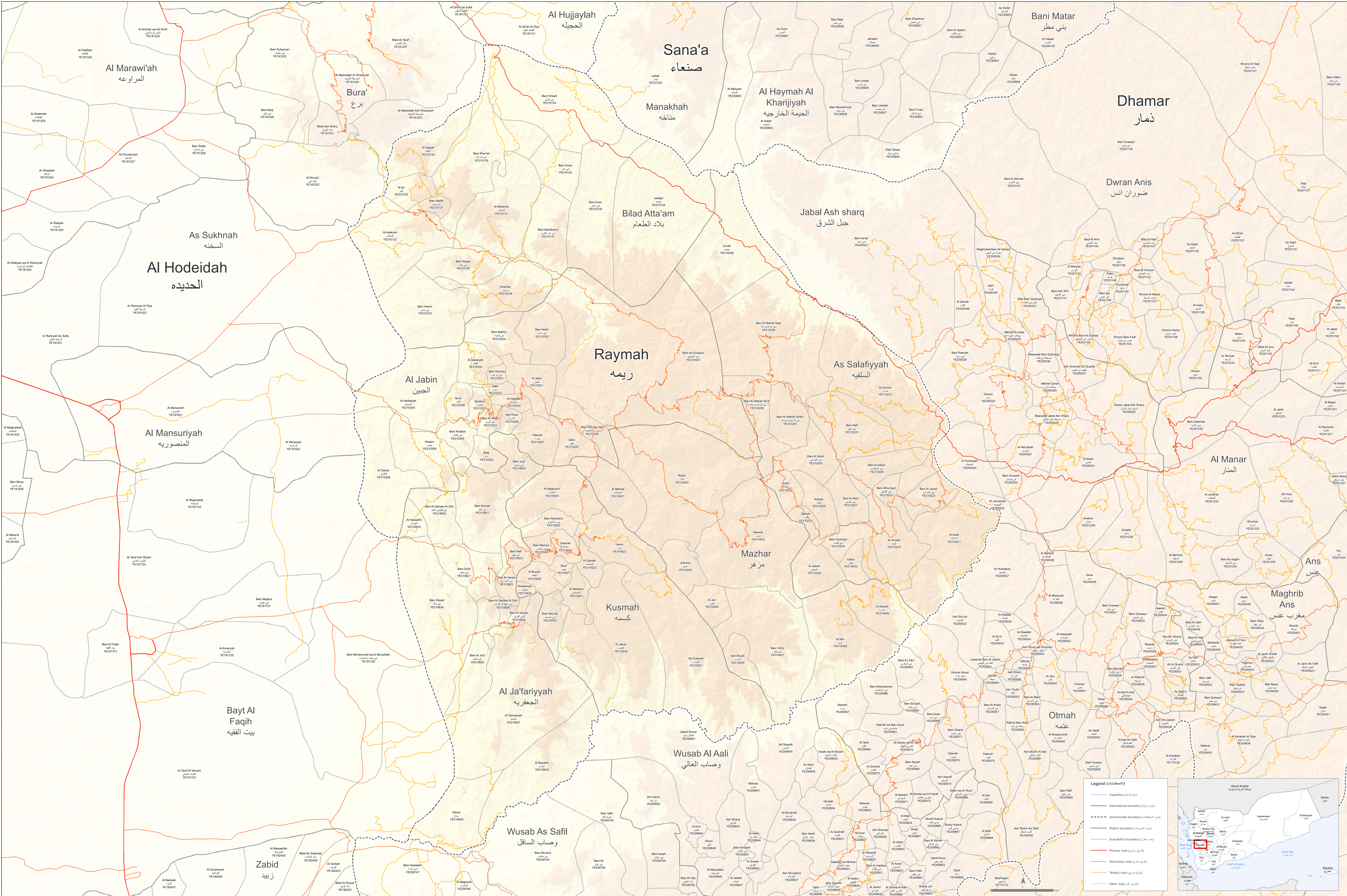




YEMEN

Raymah Governorates Reference Map (as of 1 November 2019)

الخريطة المرجعية لمحافظة ريمة (بتاريخ 1 نوفمبر 2019)



The boundaries and names shown and the designations used on this map do not imply official endorsement or acceptance by the United Nations.

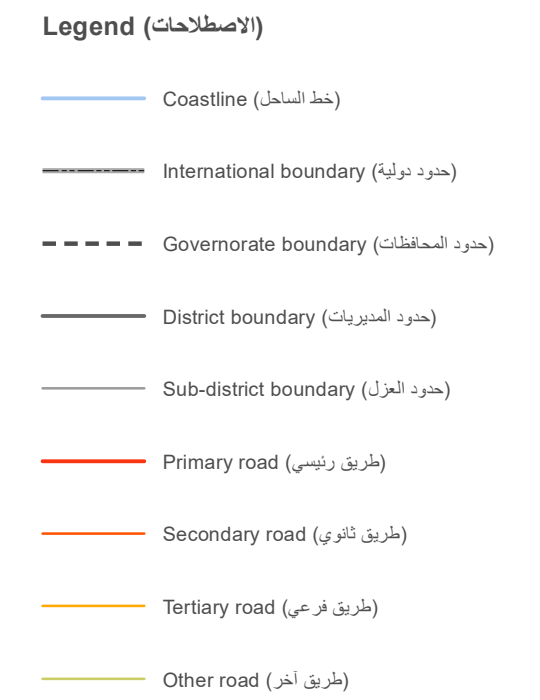
Source: UN/GEBCO/DEM Creation date: 12 October 2020 Feedback: info@un.org <https://www.un.org/locations/yemen/>

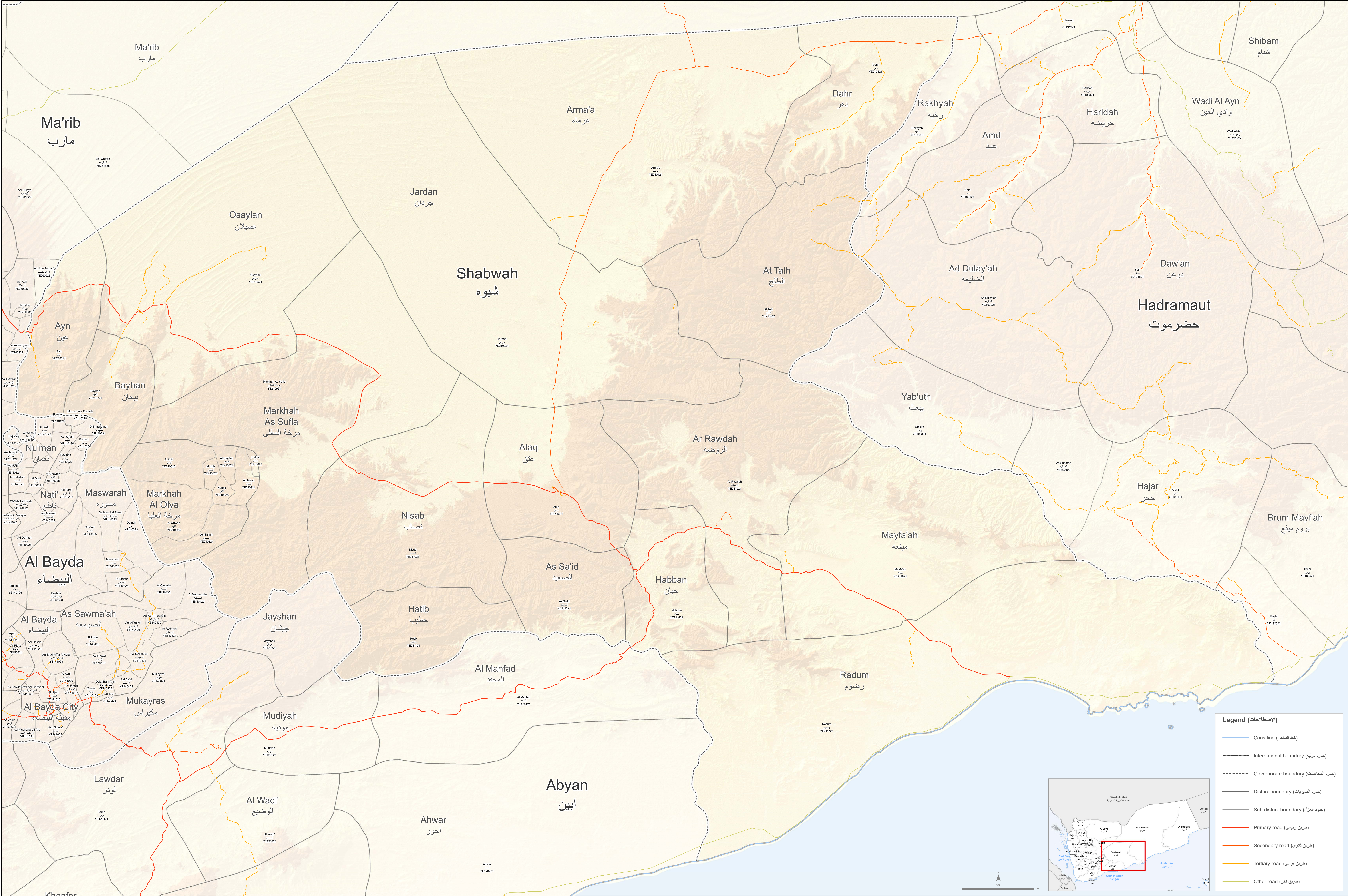
الحدود

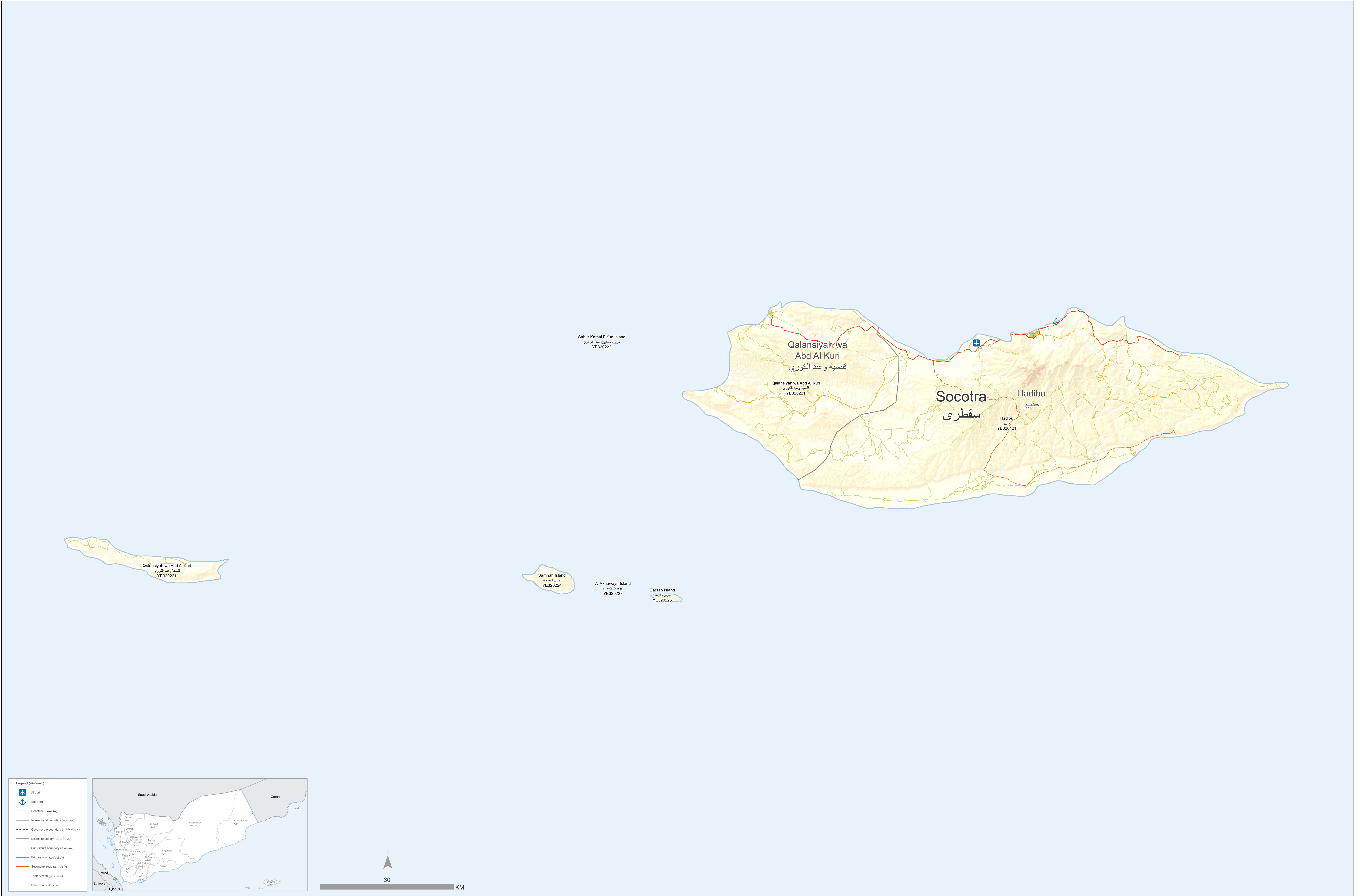
<https://www.burmalibrary.org/>

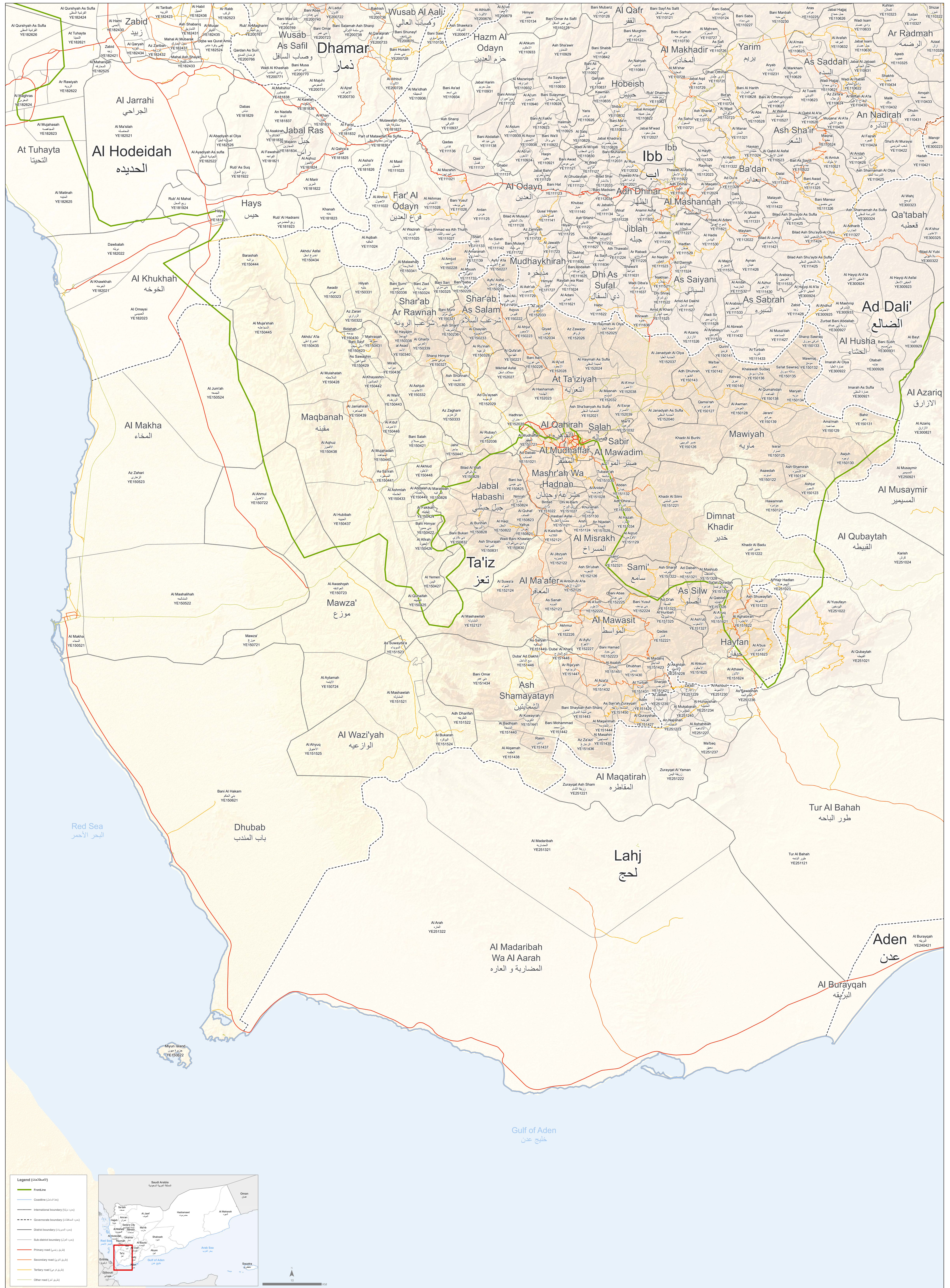
لا تعني الحدود والسميات التي تظهر والمستخدمة في هذه الخريطة إقراراً أو نفراً رسمياً بها من قبل الأمم المتحدة

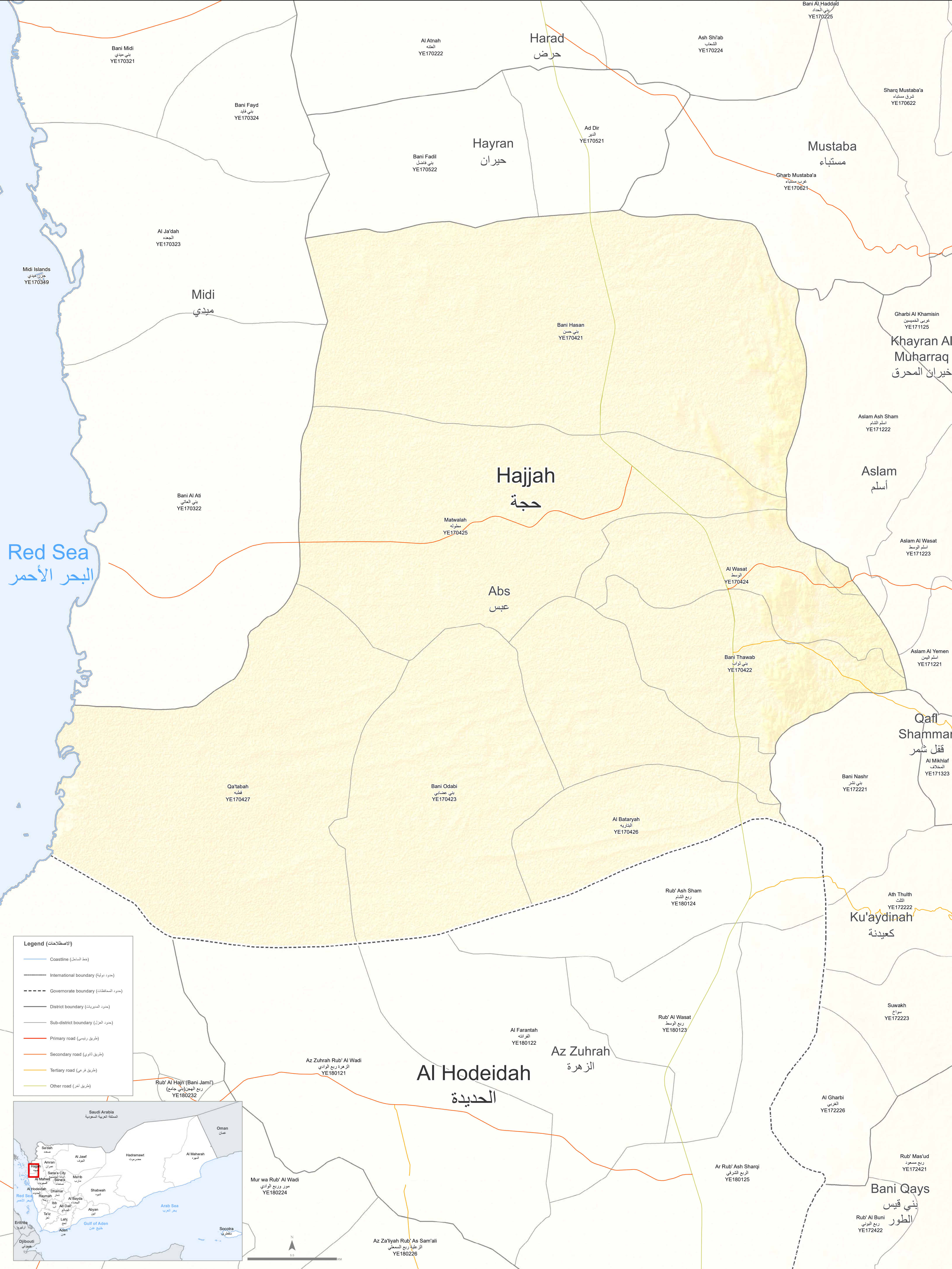
توزيع: المنظمة العالمية للمعلوماتية الجغرافية (غاب) 2020

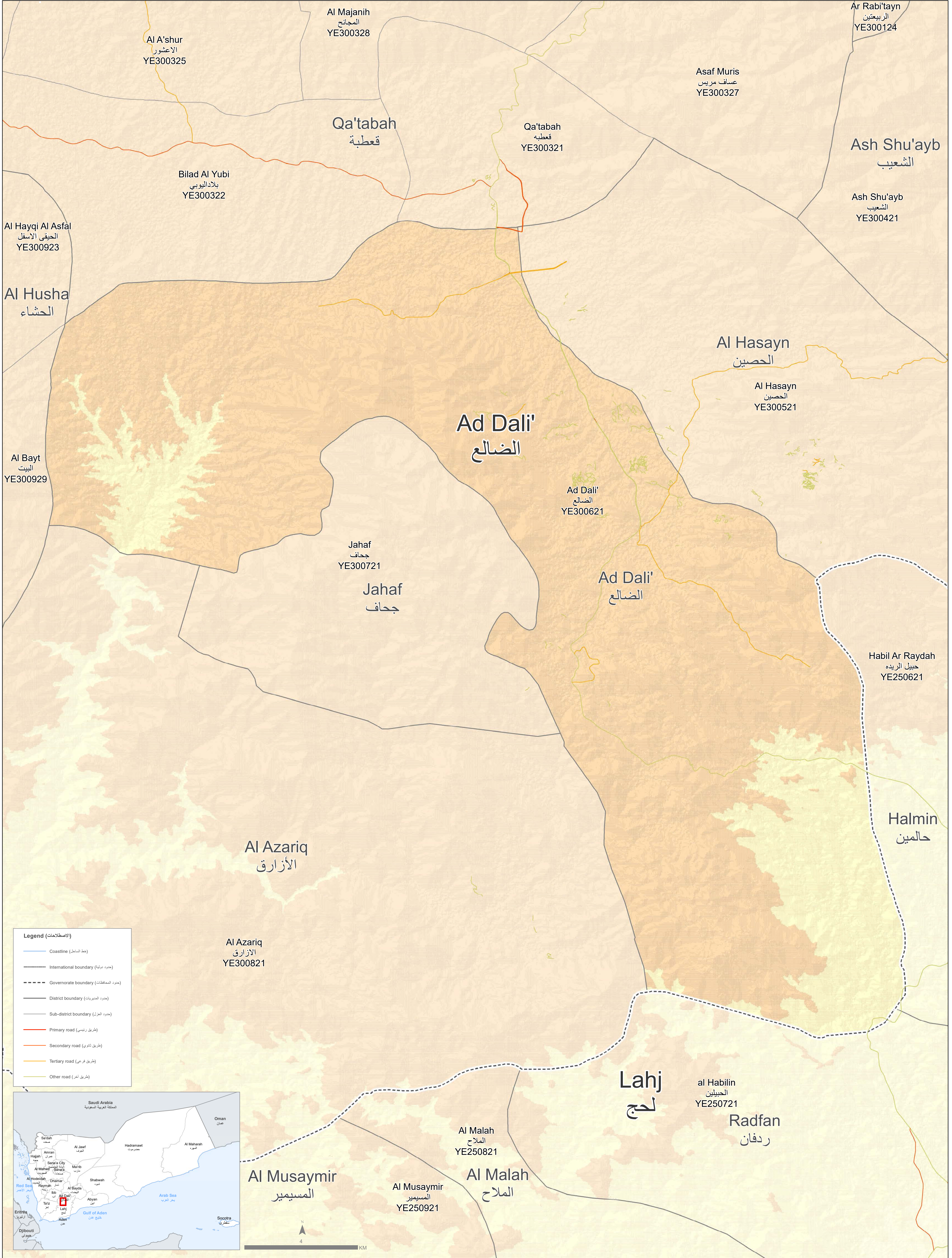




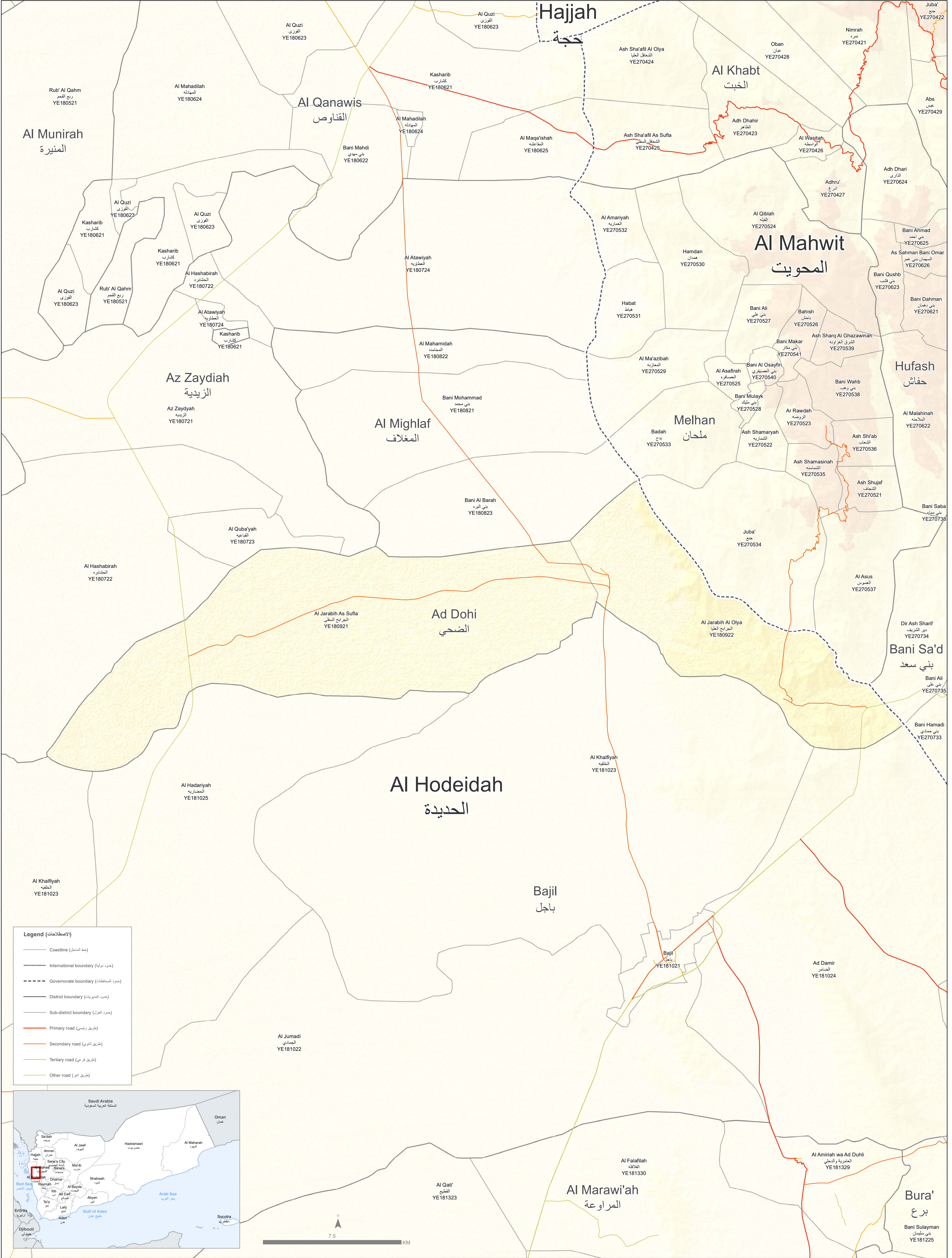


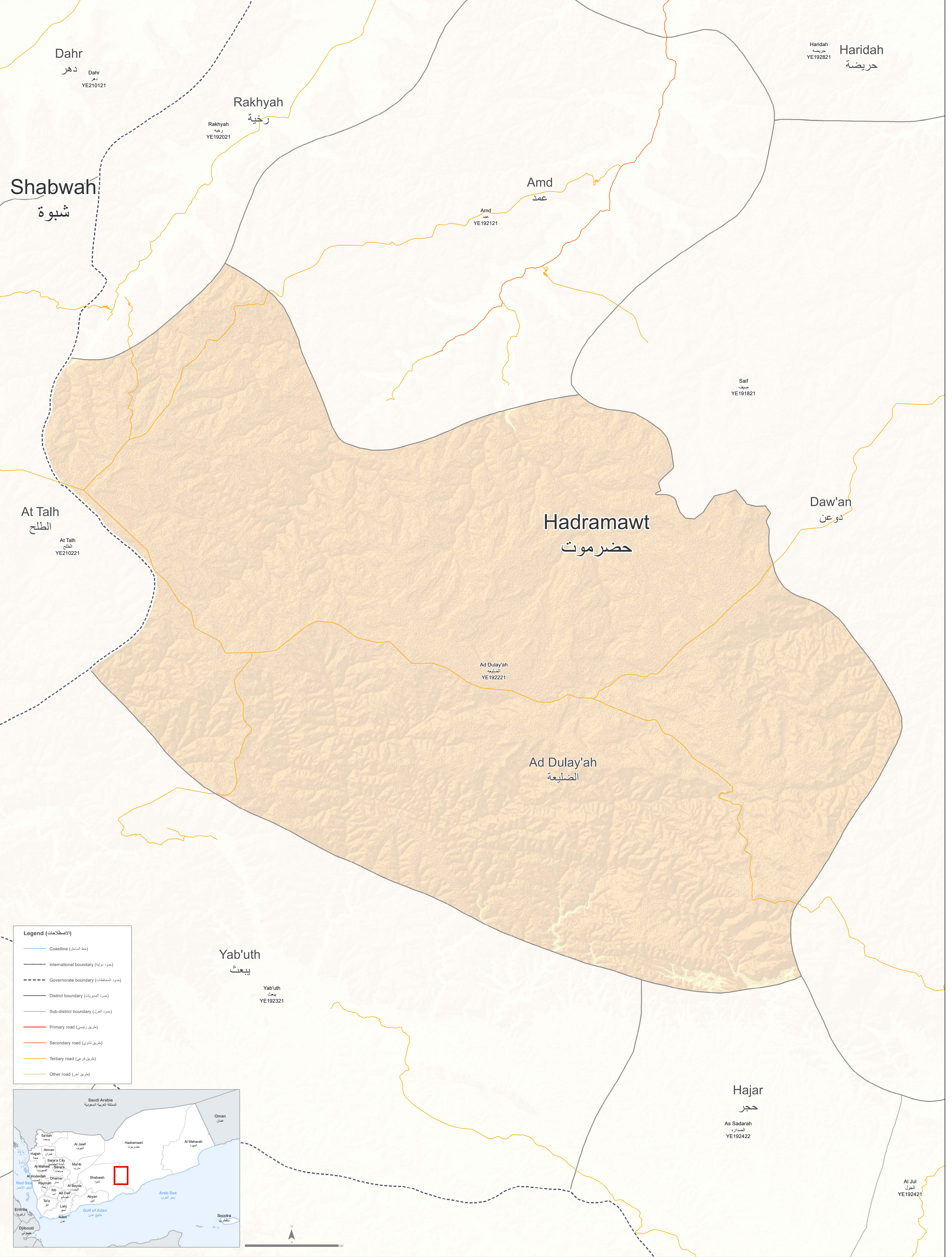


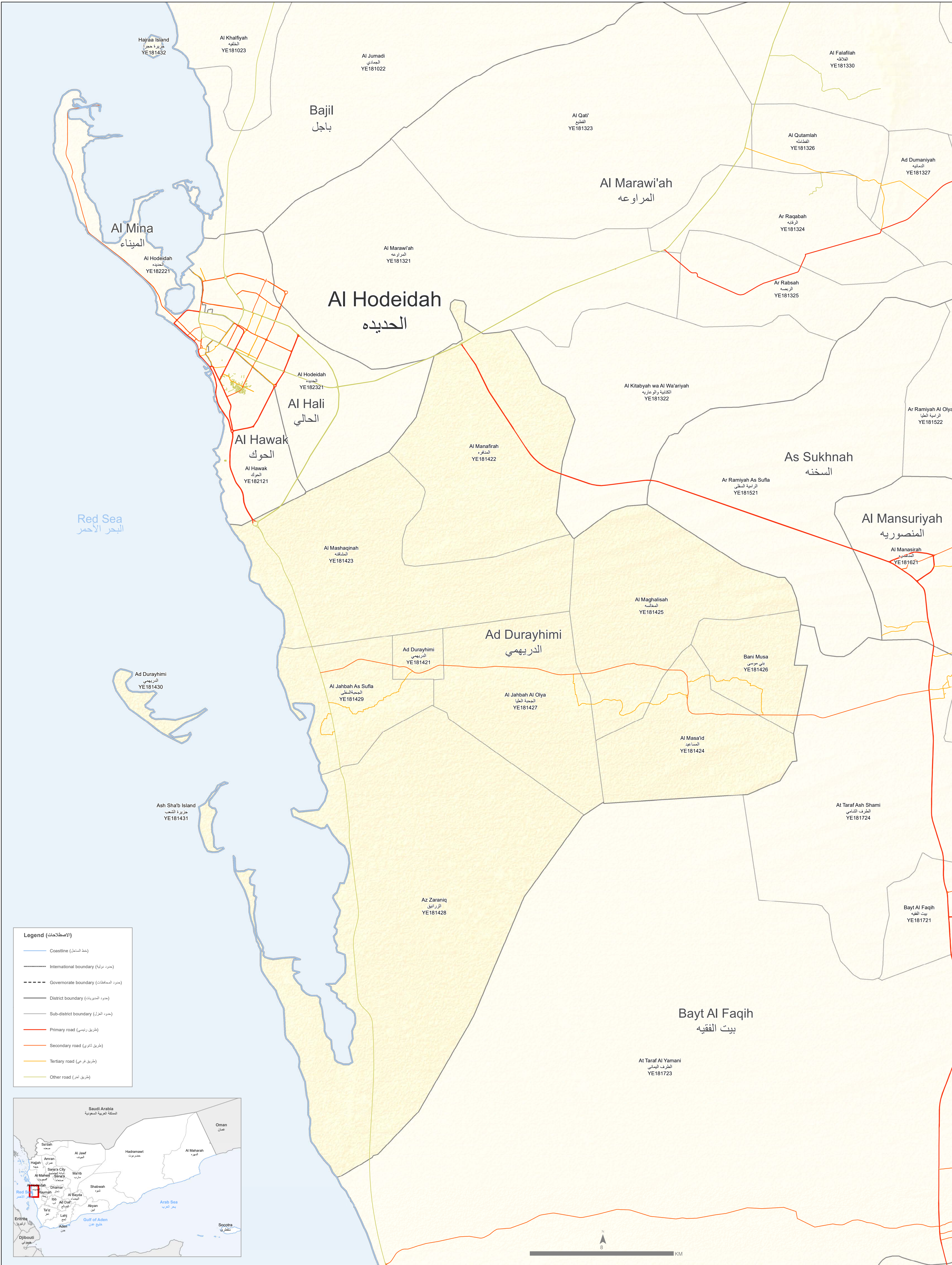


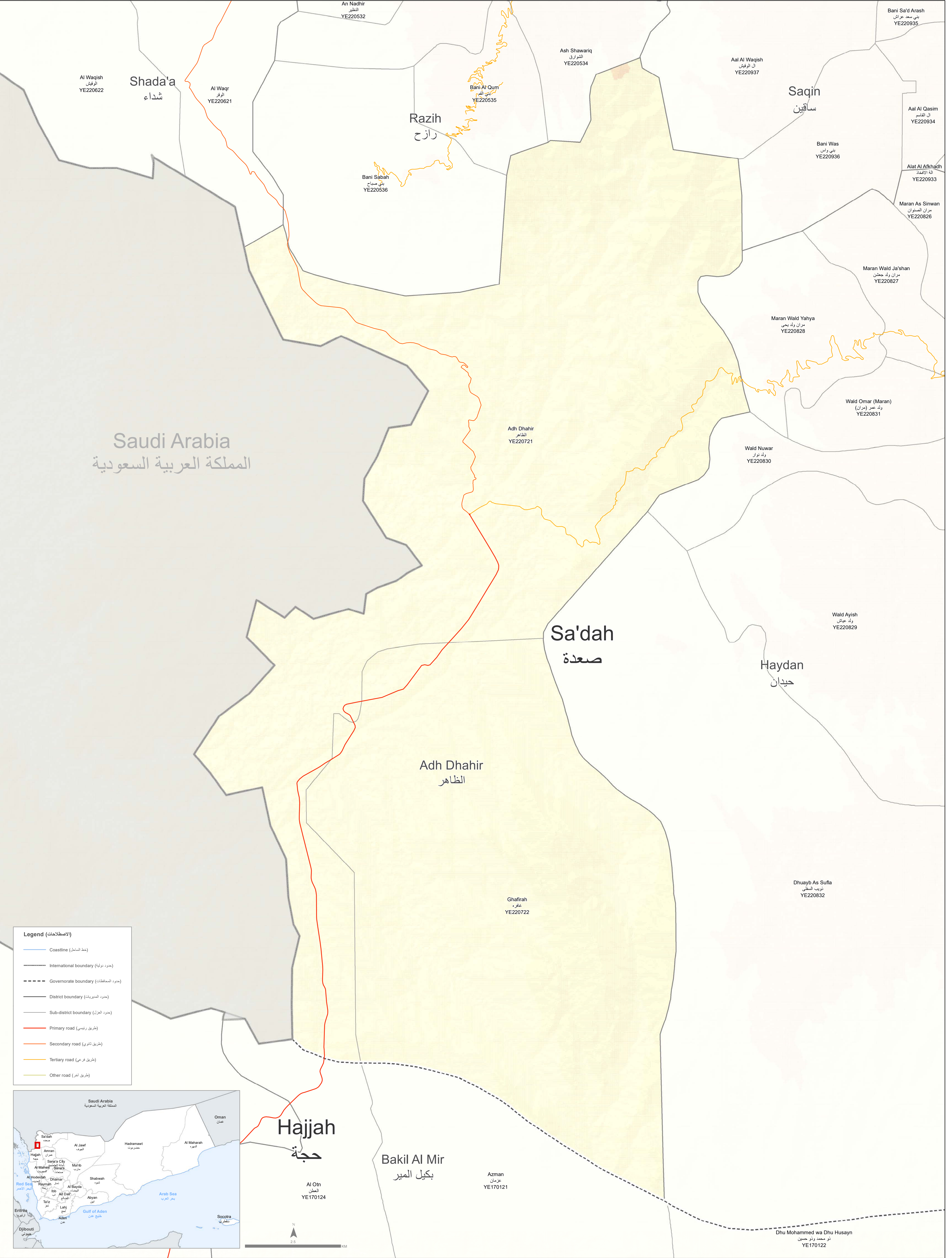


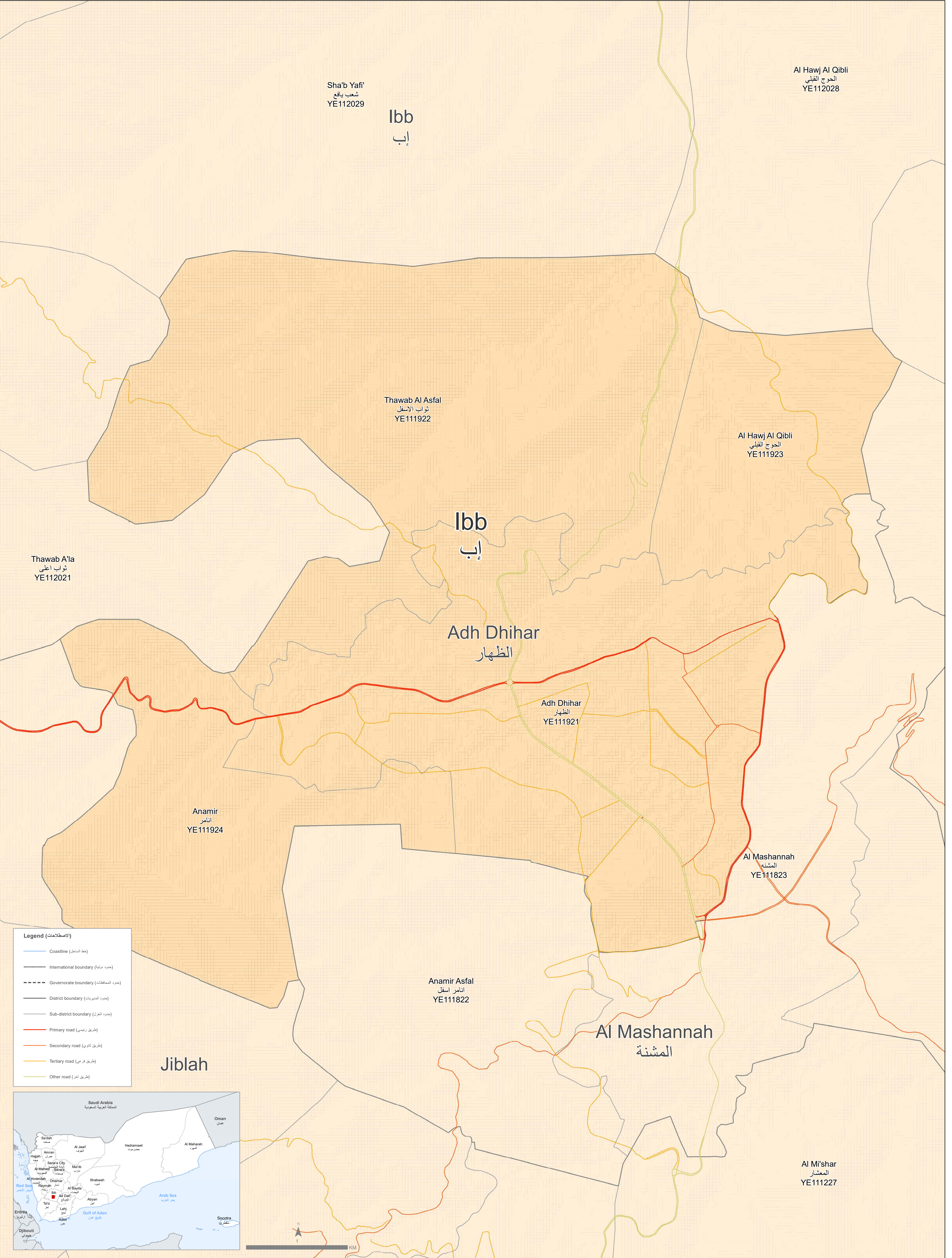






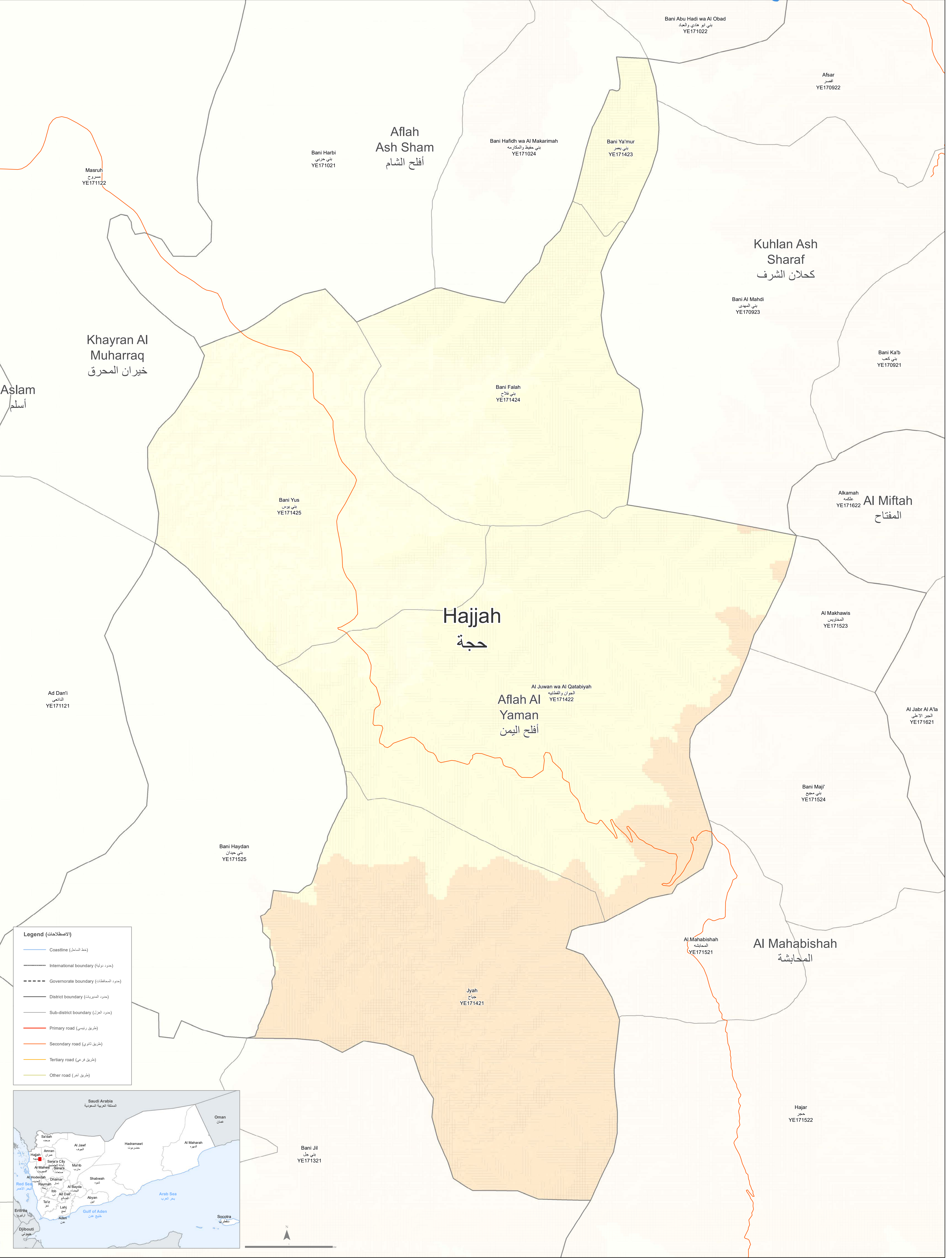


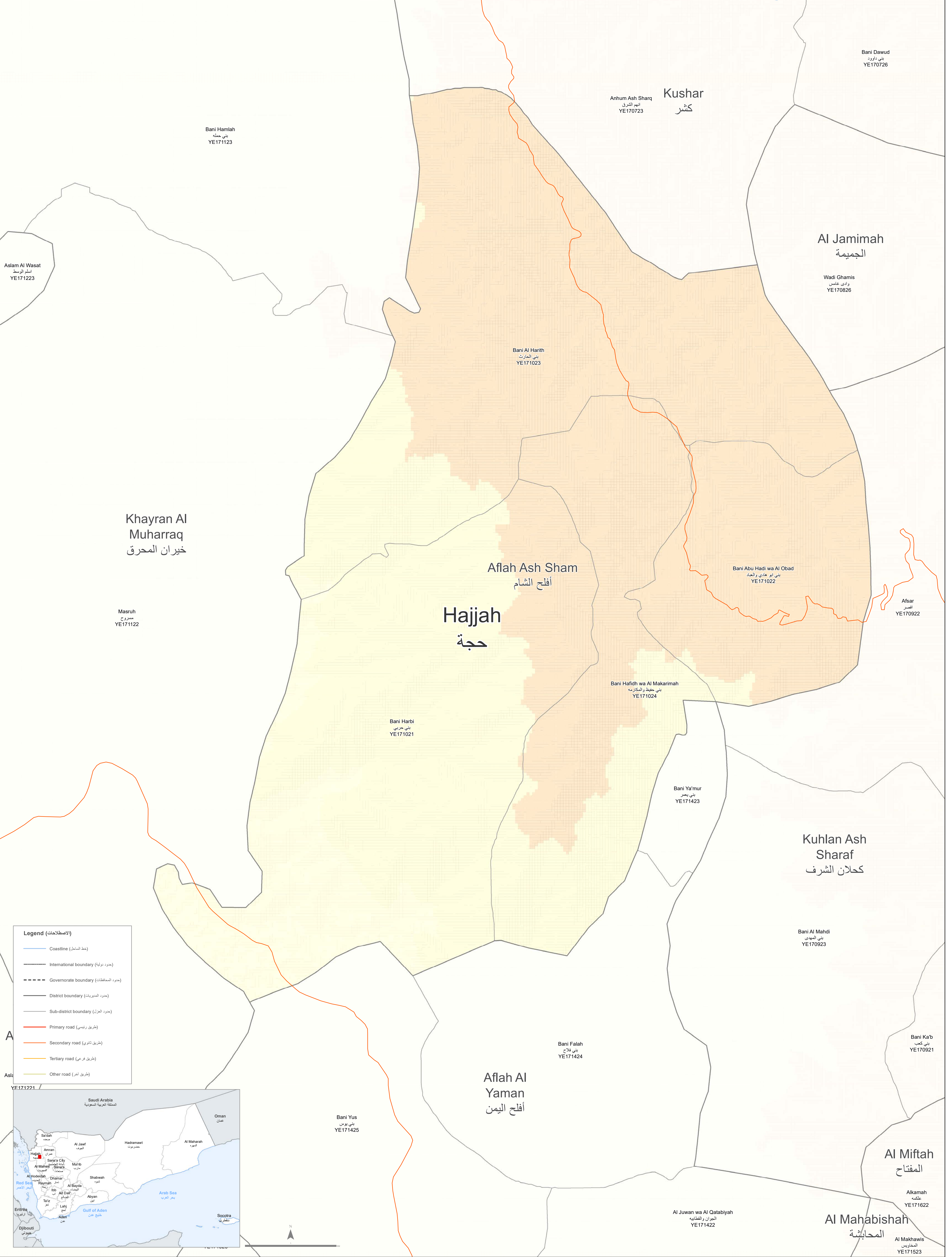




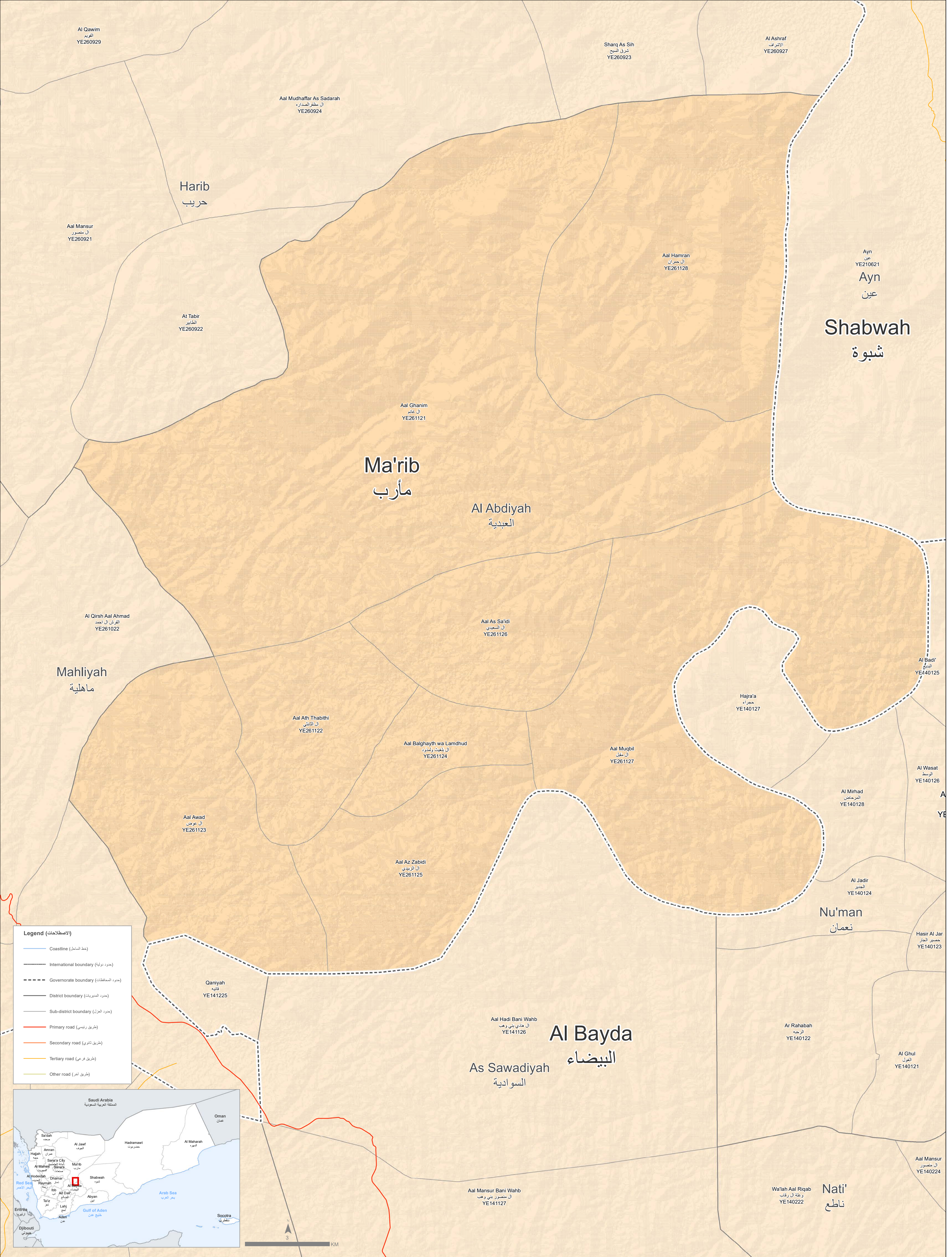


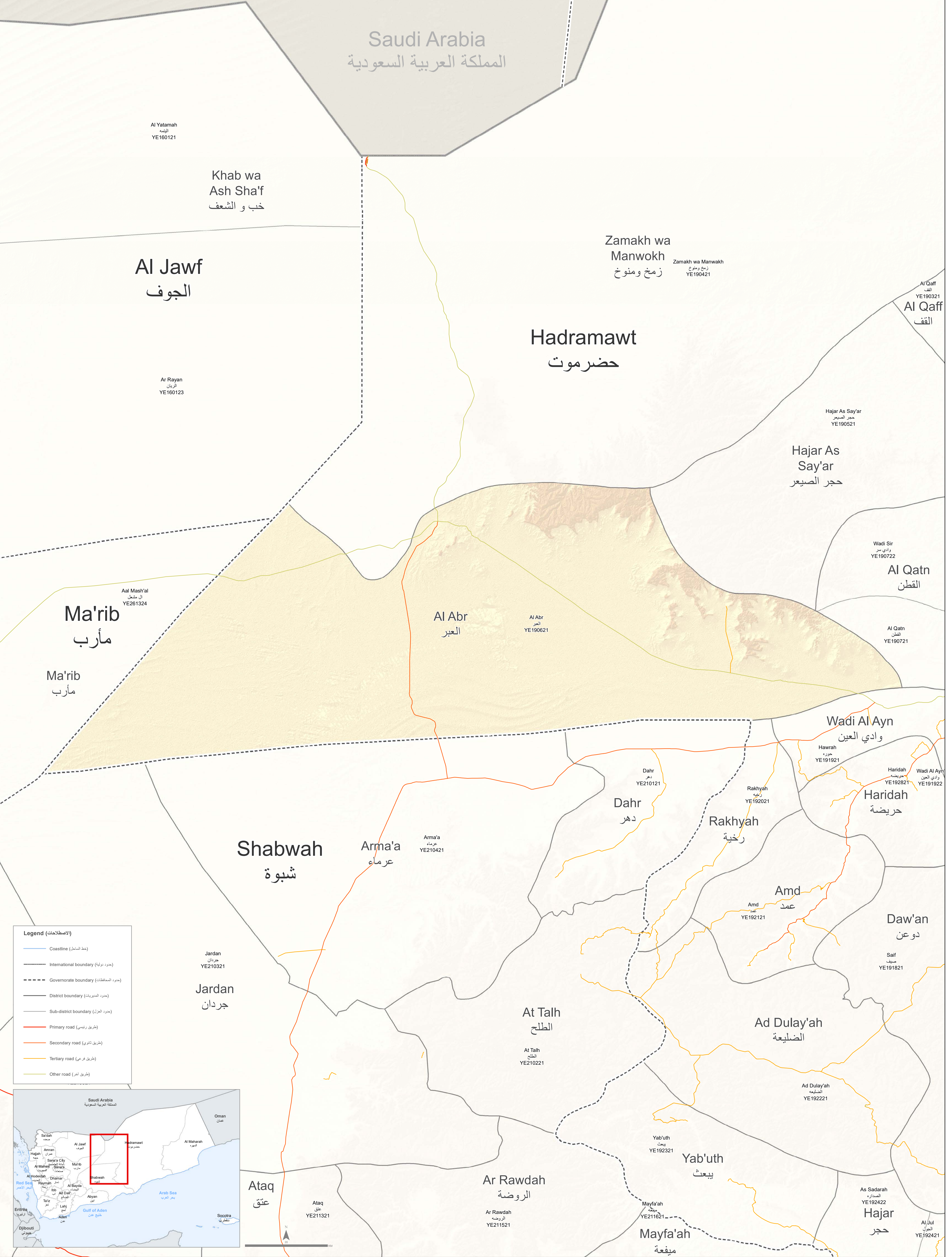
YEMEN







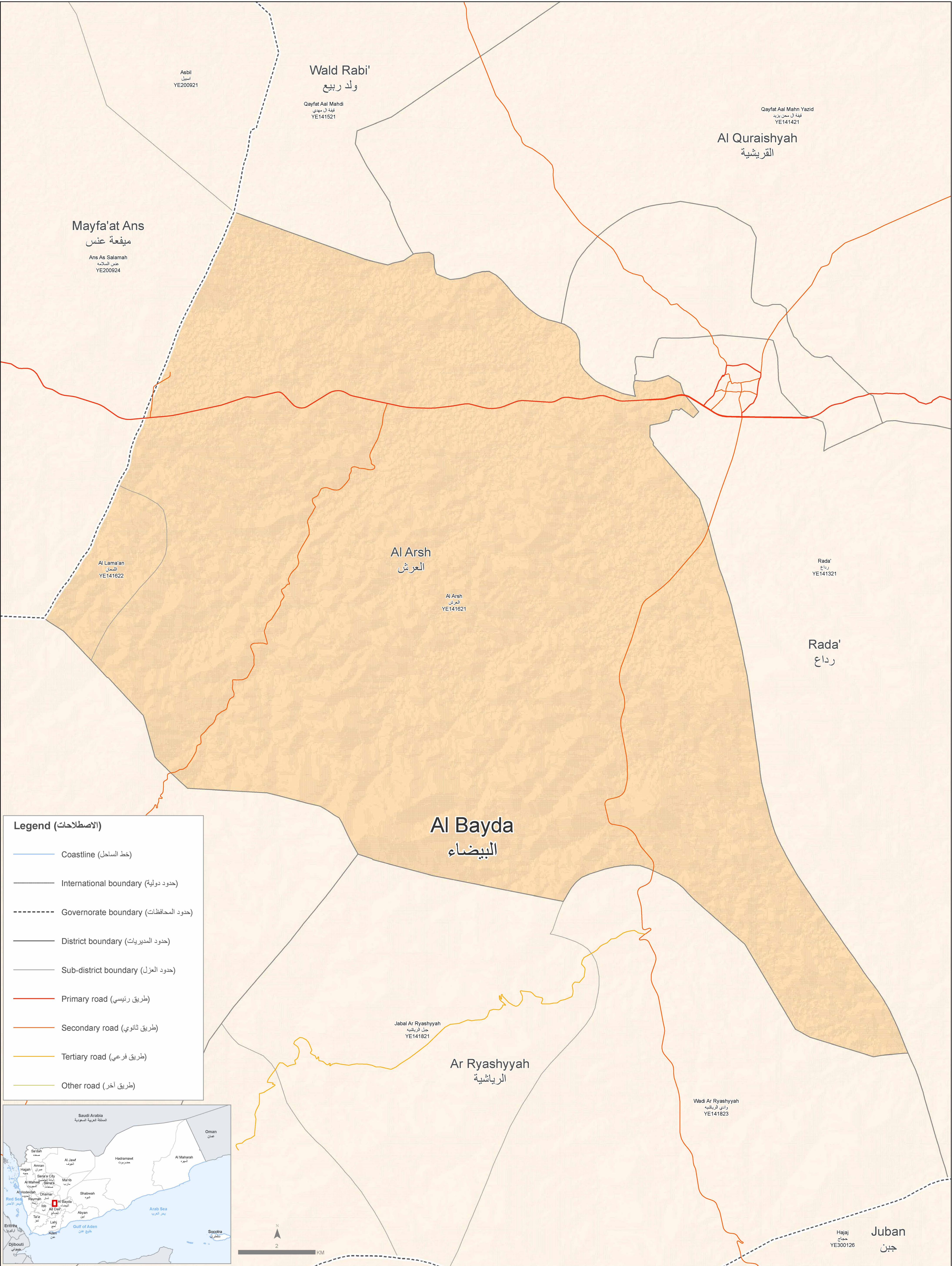




Legend (الاصطلاحات)

- Coastline (خط الساحل)
- International boundary (حدود دولية)
- Governorate boundary (حدود المحافظات)
- District boundary (حدود المديرية)
- Sub-district boundary (حدود الجزل)
- Primary road (طريق رئيسي)
- Secondary road (طريق ثانوي)
- Tertiary road (طريق فرعي)
- Other road (طريق آخر)






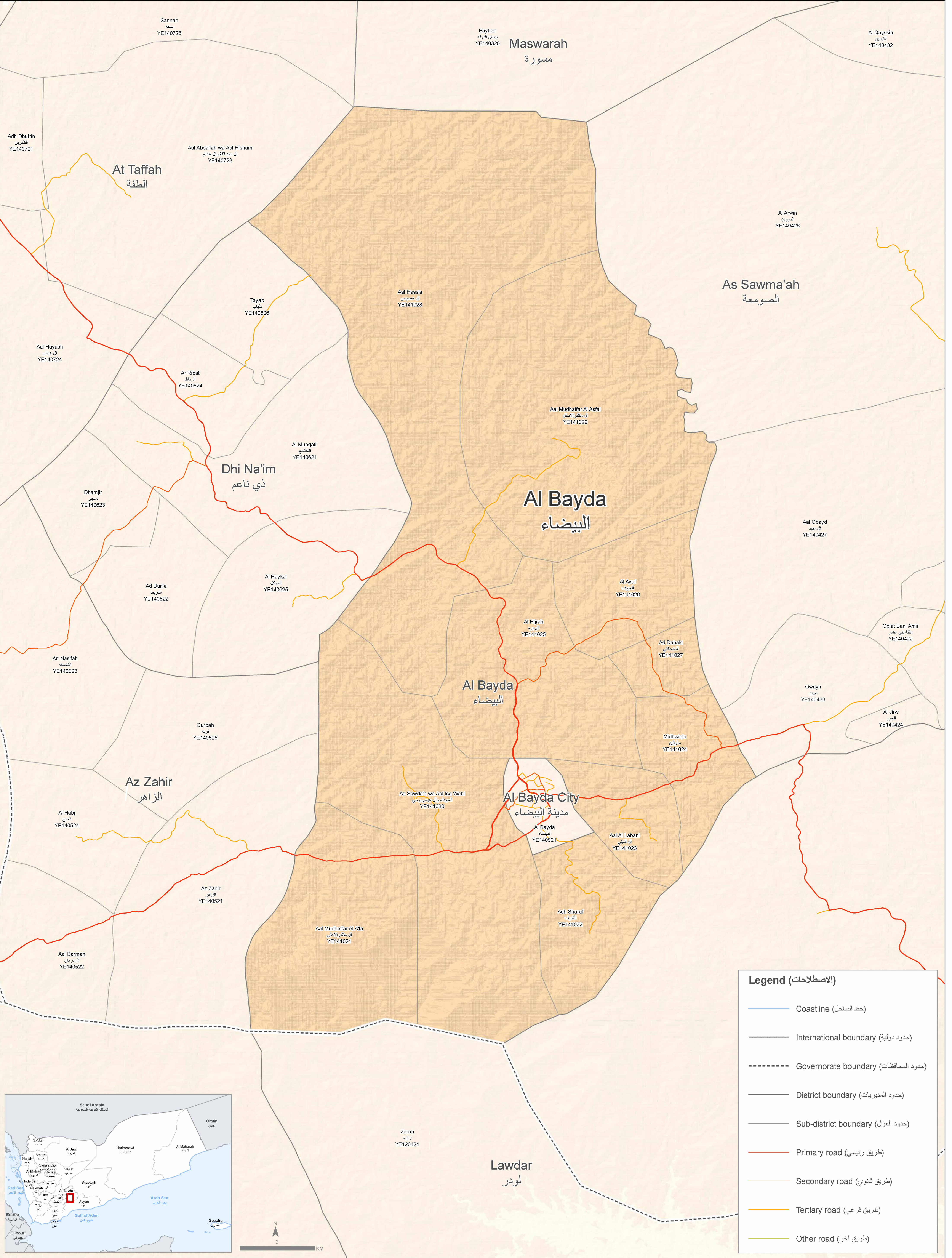
Legend (الاصطلاحات)

- Coastline (خط الساحل)
- International boundary (حدود دولية)
- Governorate boundary (حدود المحافظات)
- District boundary (حدود المديرية)
- Sub-district boundary (حدود العزل)
- Primary road (طريق رئيسي)
- Secondary road (طريق ثانوي)
- Tertiary road (طريق فرعي)
- Other road (طريق آخر)



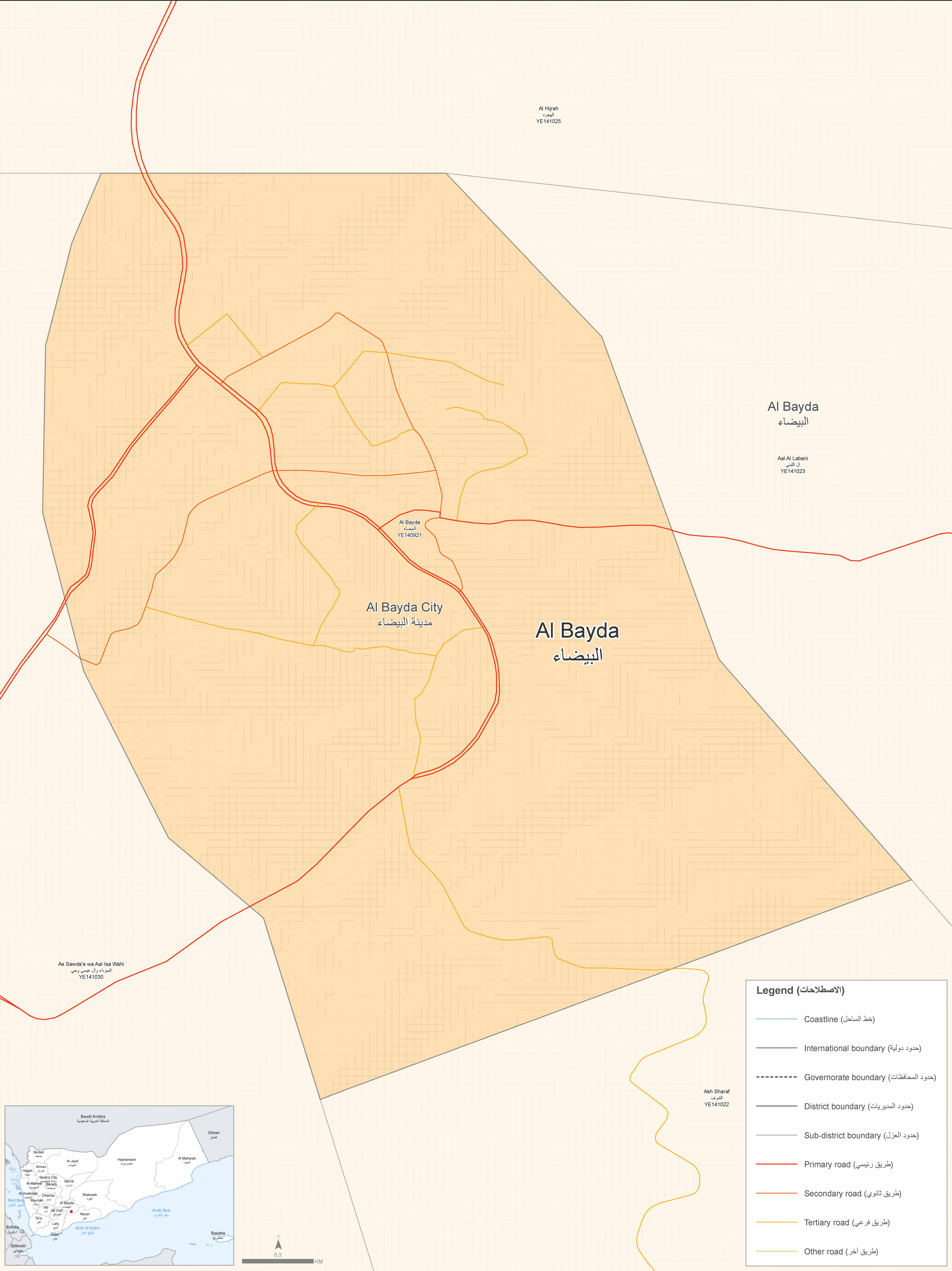






Legend (الاصطلاحات)

- Coastline (خط الساحل)
- International boundary (حدود دولية)
- Governorate boundary (حدود المحافظات)
- District boundary (حدود المديريات)
- Sub-district boundary (حدود العزل)
- Primary road (طريق رئيسي)
- Secondary road (طريق ثانوي)
- Tertiary road (طريق فرعي)
- Other road (طريق آخر)





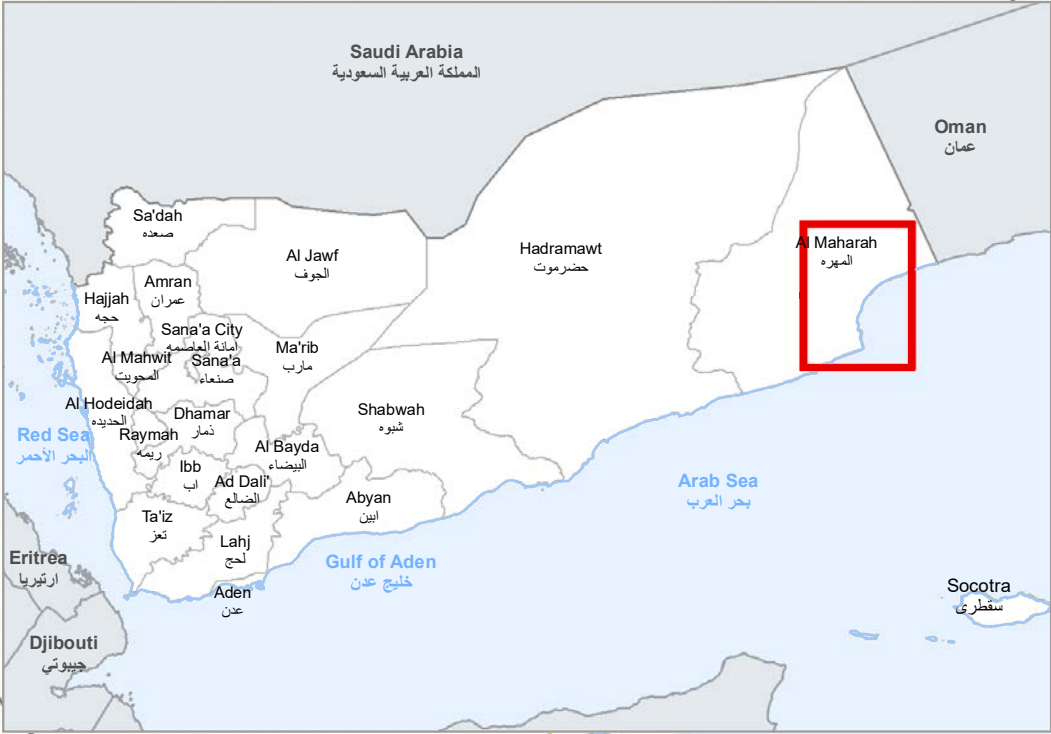
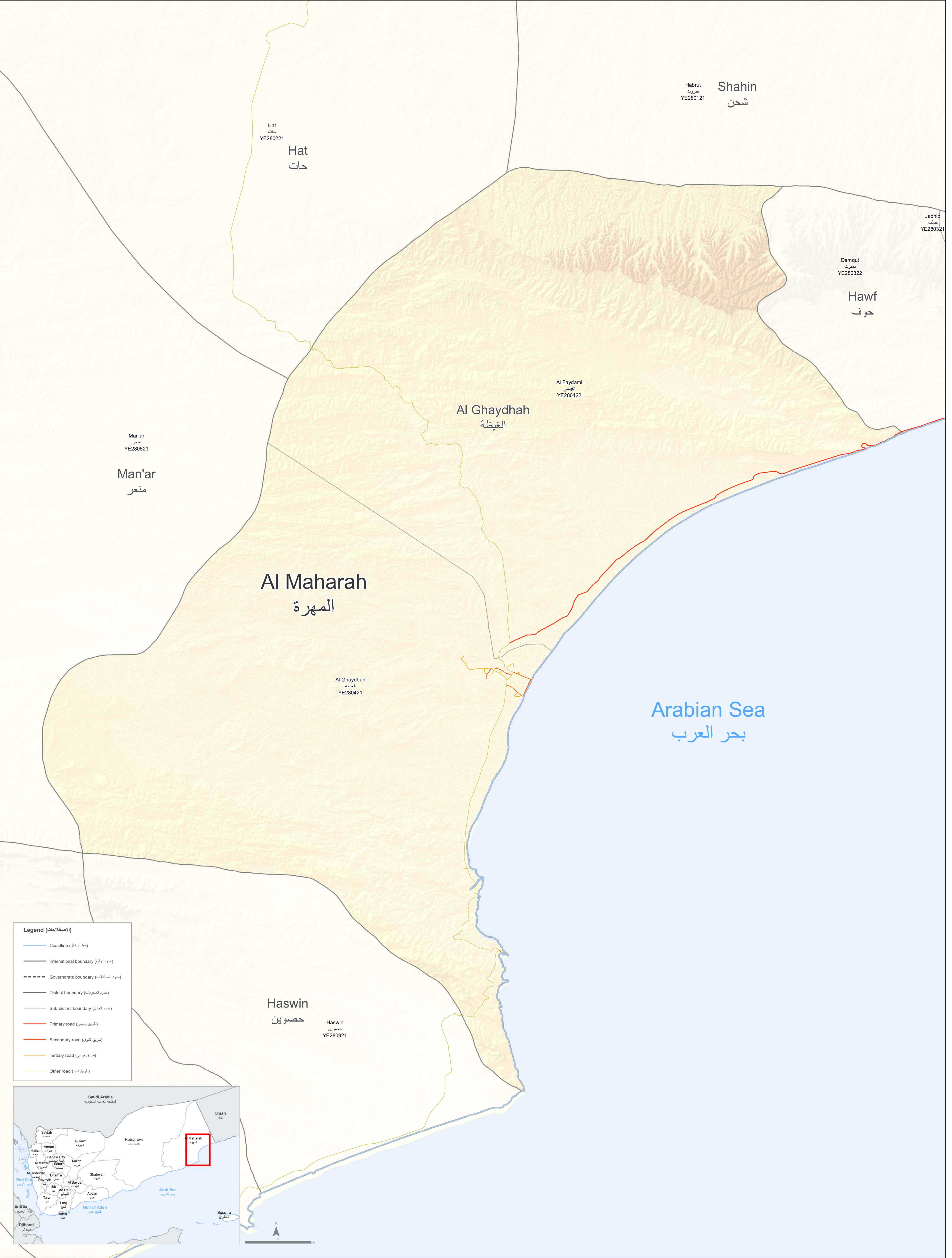
Legend (الاصطلاحات)

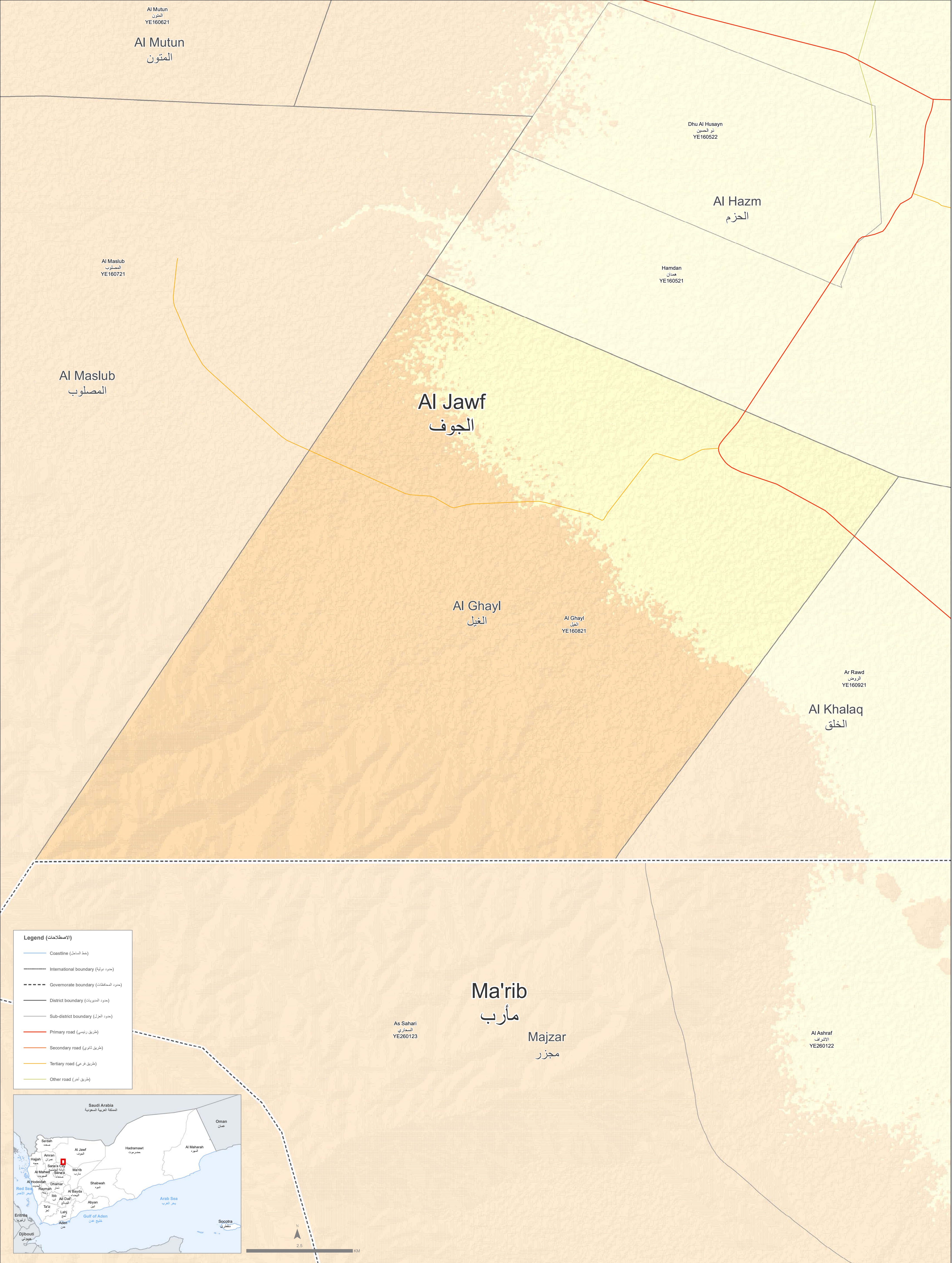
- Coastline (خط الساحل)
- International boundary (حدود دولية)
- Governorate boundary (حدود المحافظات)
- District boundary (حدود المديرية)
- Sub-district boundary (حدود الجزل)
- Primary road (طريق رئيسي)
- Secondary road (طريق ثانوي)
- Tertiary road (طريق فرعي)
- Other road (طريق آخر)

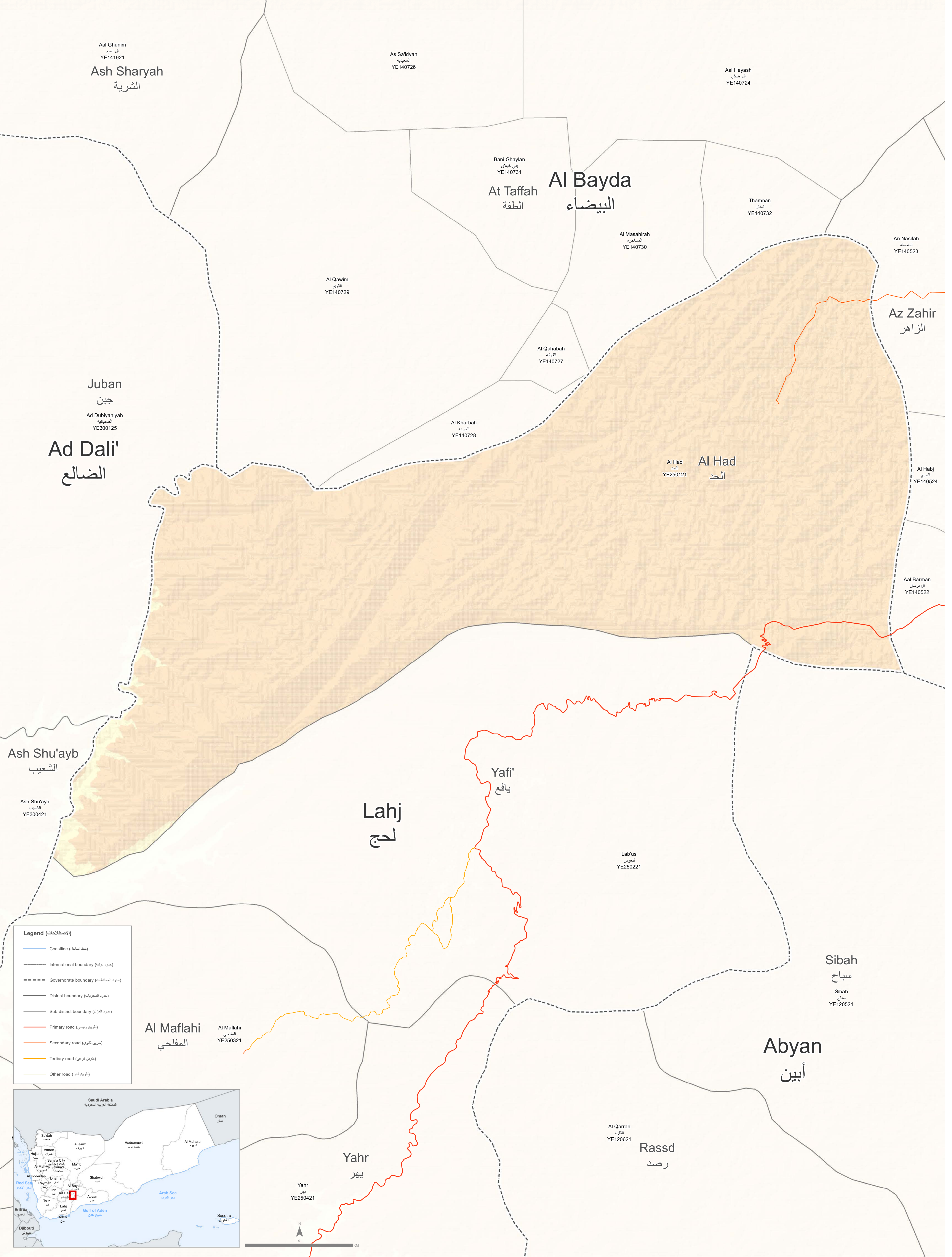


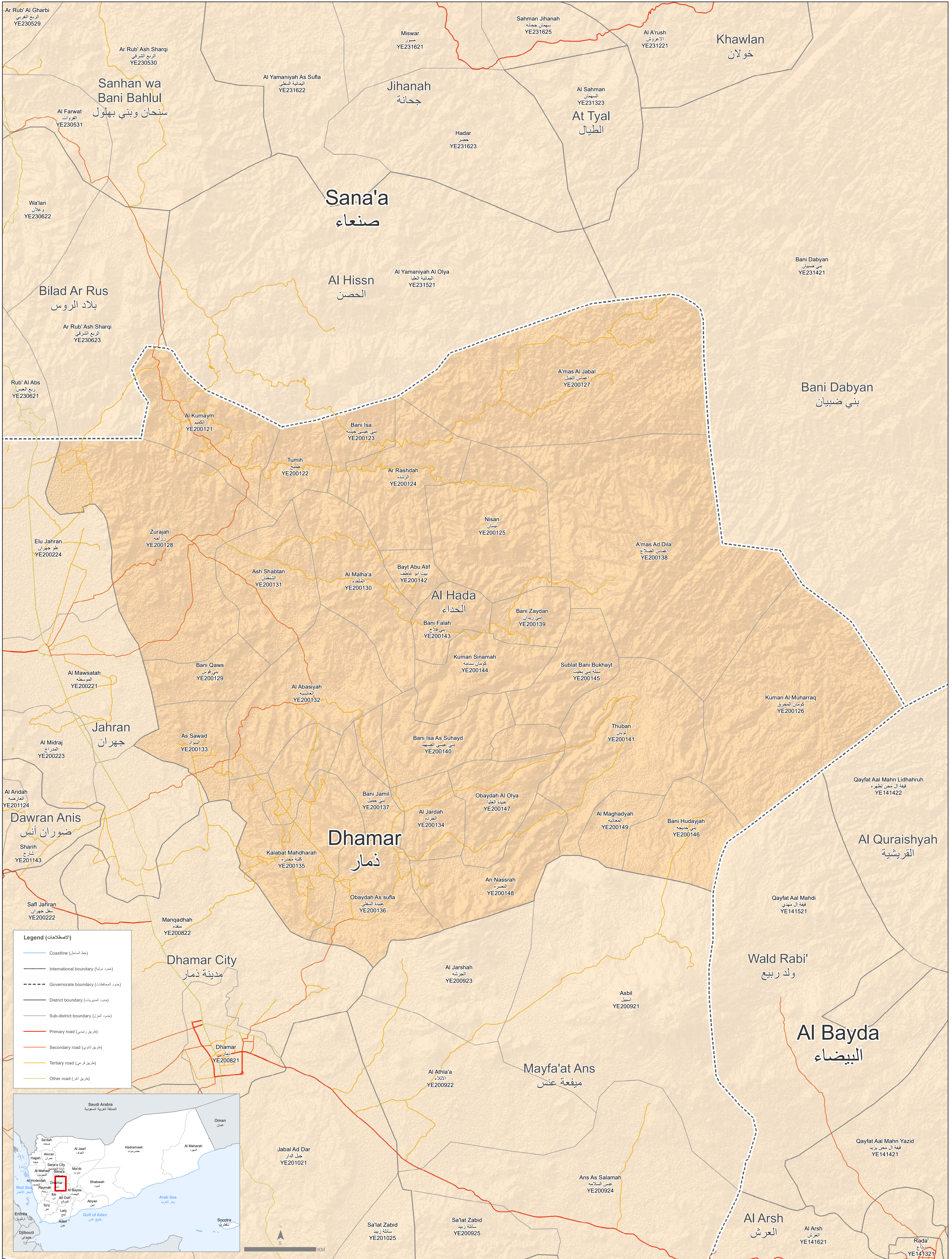


YEMEN

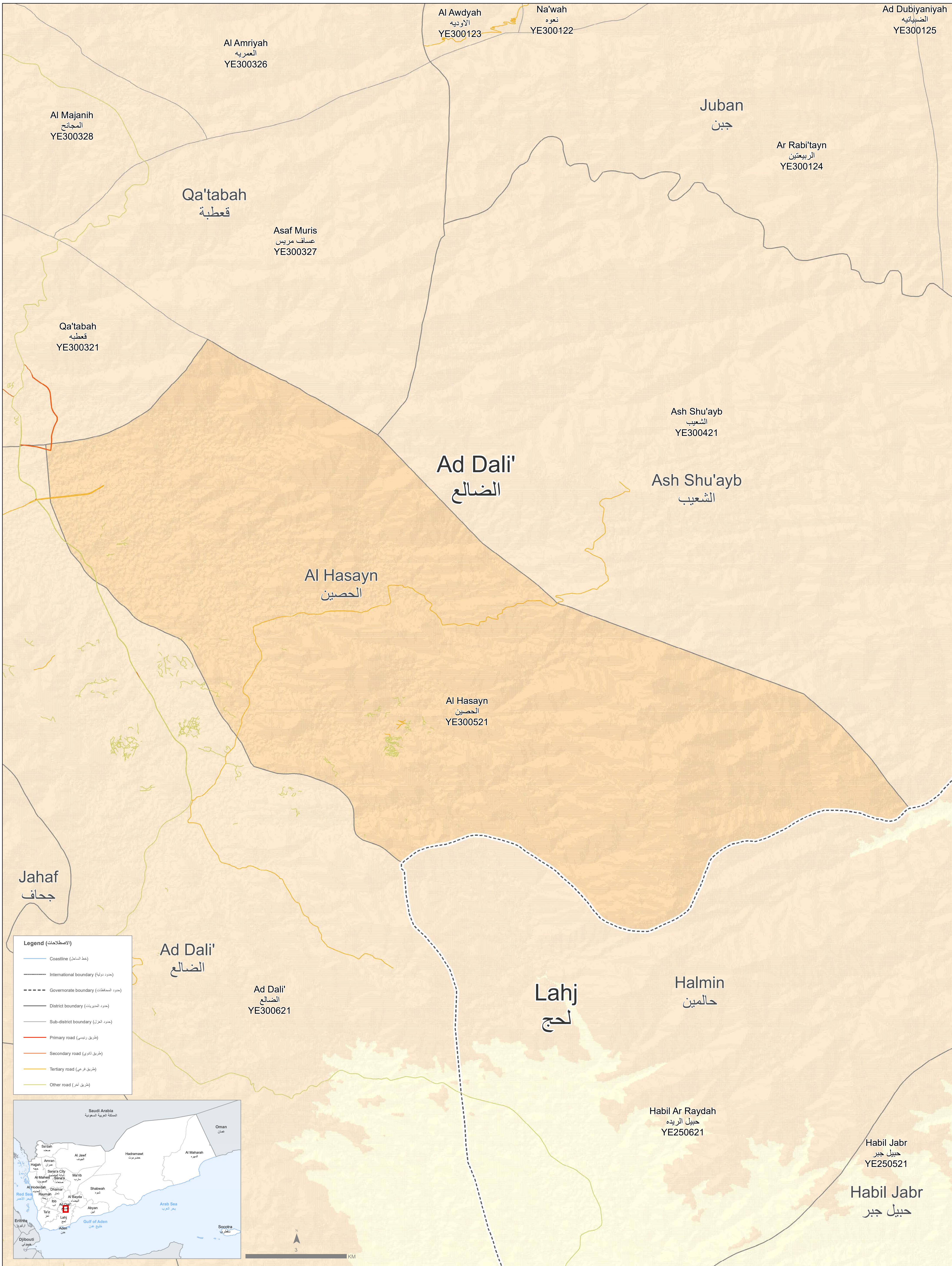


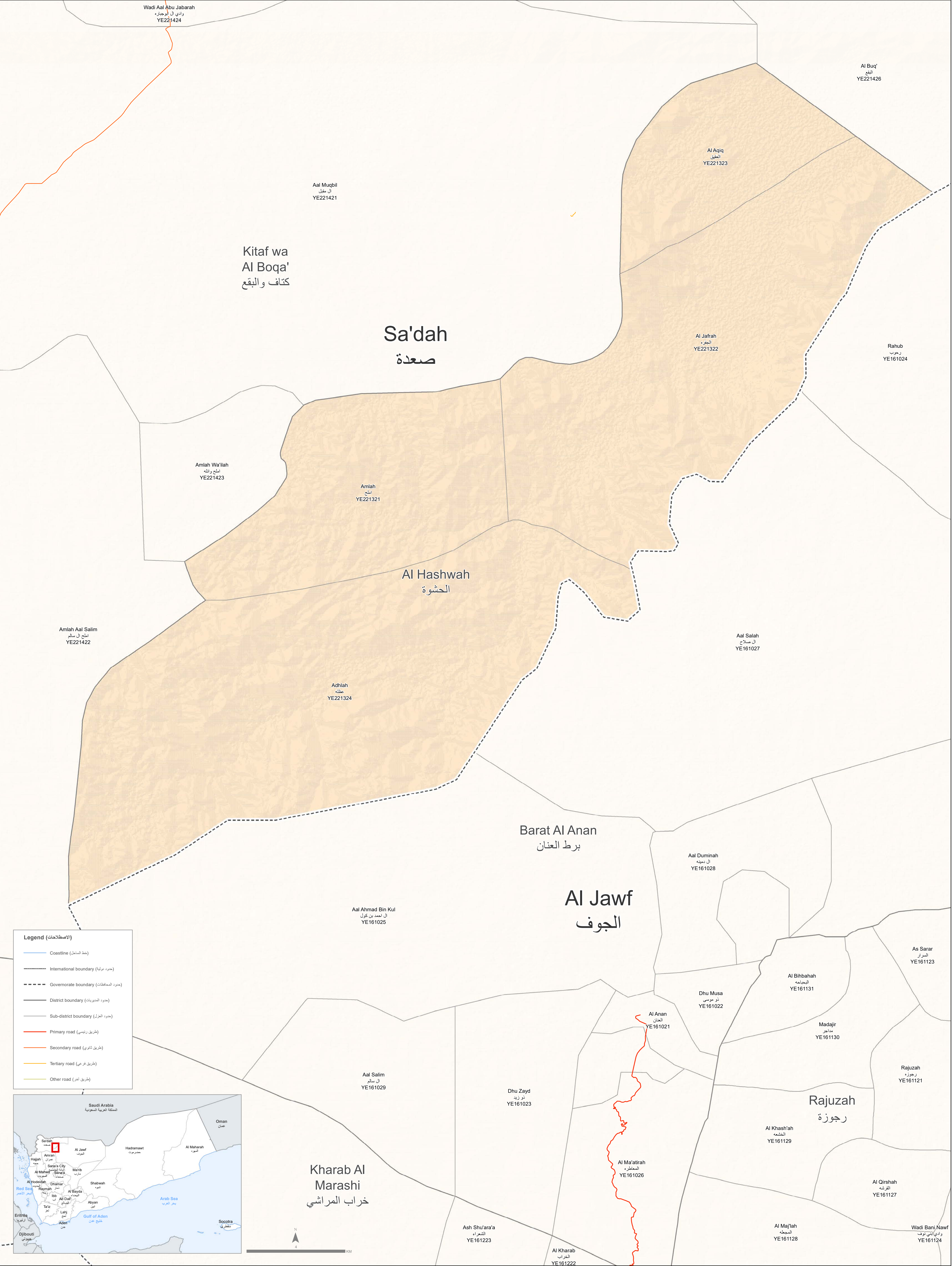


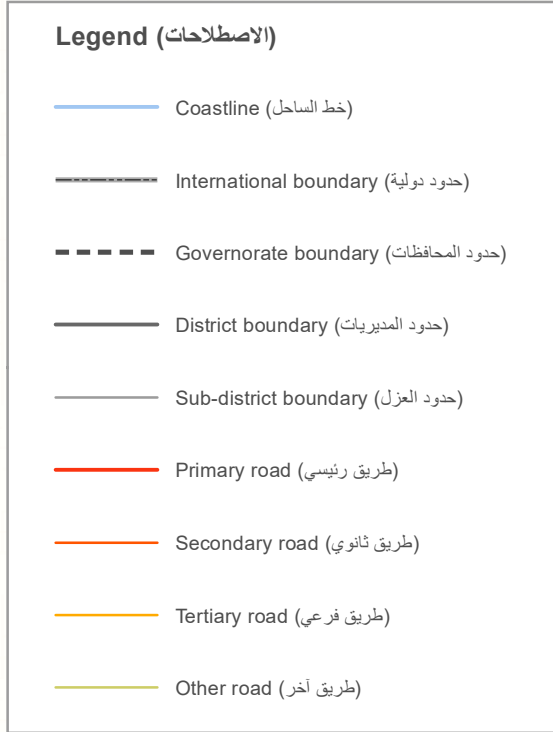





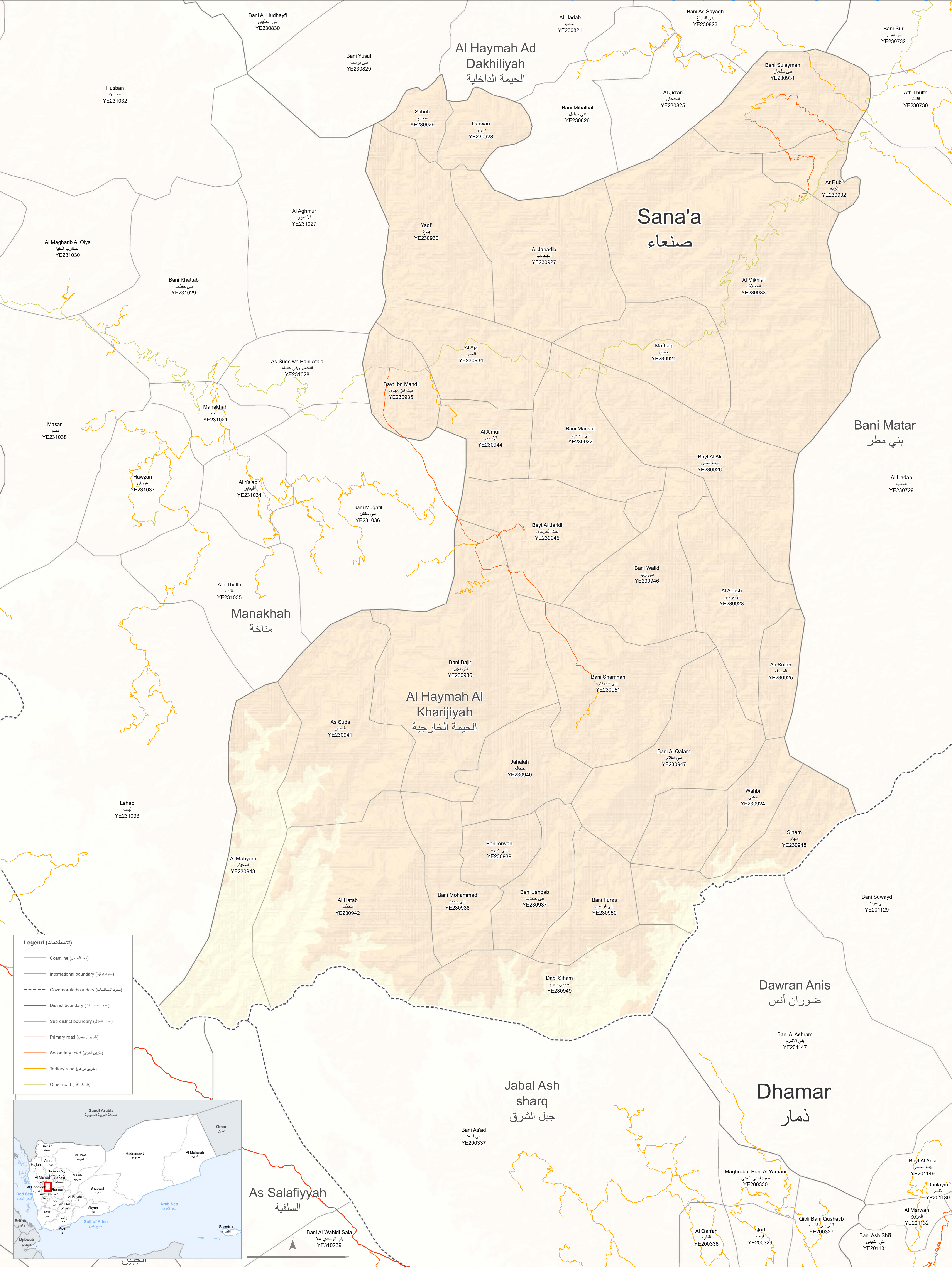


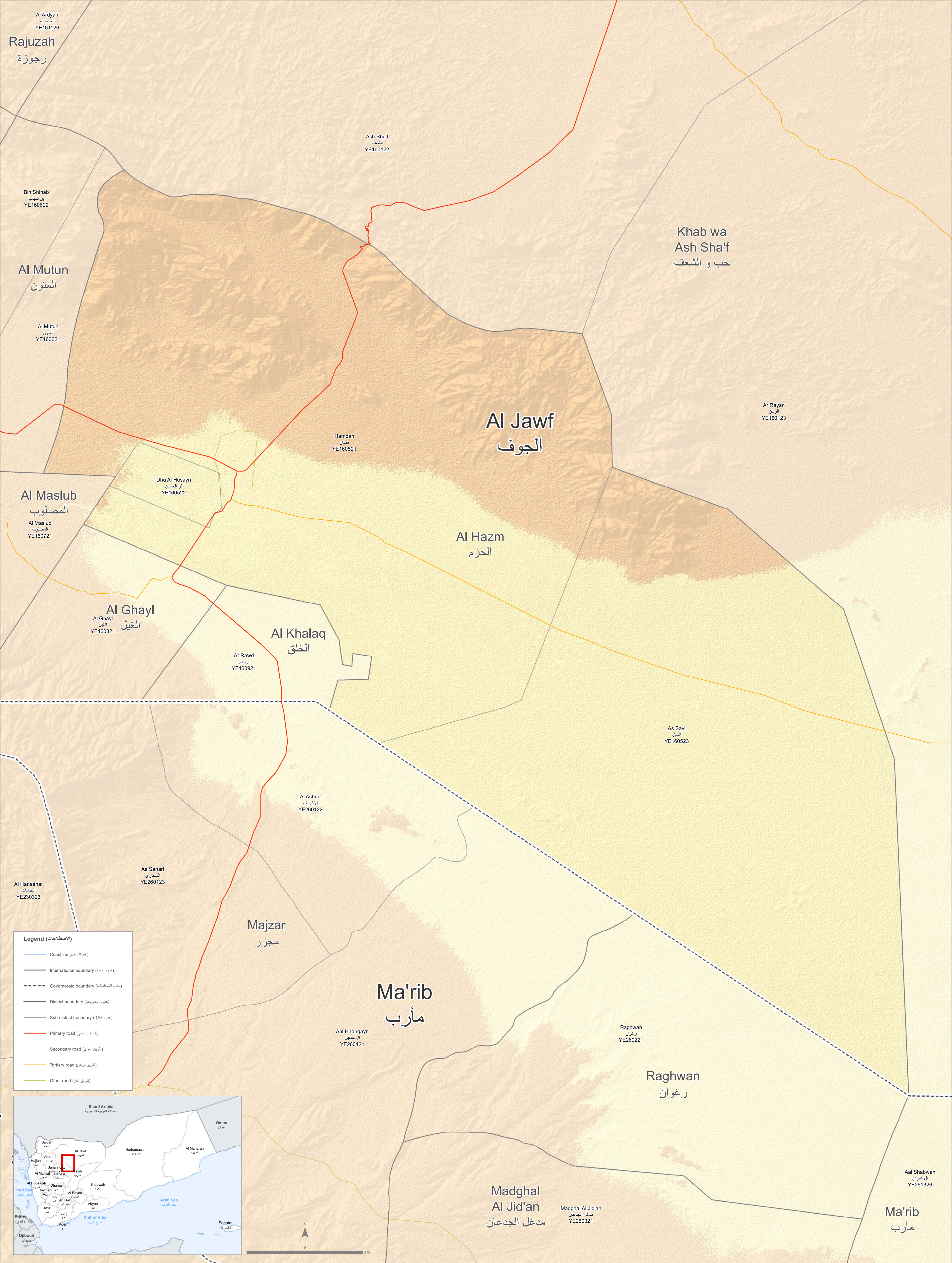










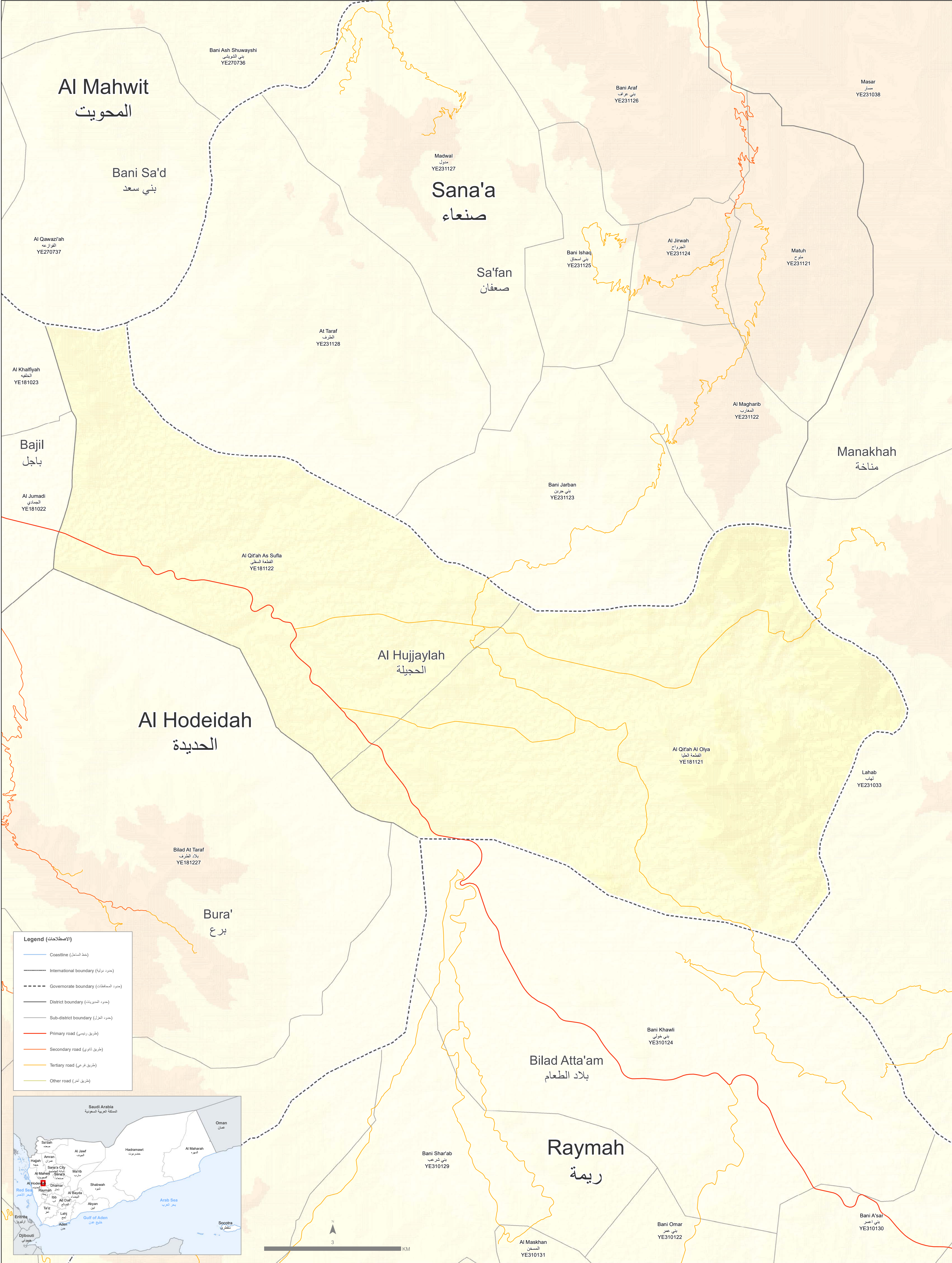


Legend (الاصطلاحات)

- Coastline (خط الساحل)
- International boundary (حدود دولية)
- Governorate boundary (حدود المحافظات)
- District boundary (حدود المديريات)
- Sub-district boundary (حدود الأحياء)
- Primary road (طريق رئيسي)
- Secondary road (طريق ثانوي)
- Tertiary road (طريق فرعي)
- Other road (طريق آخر)





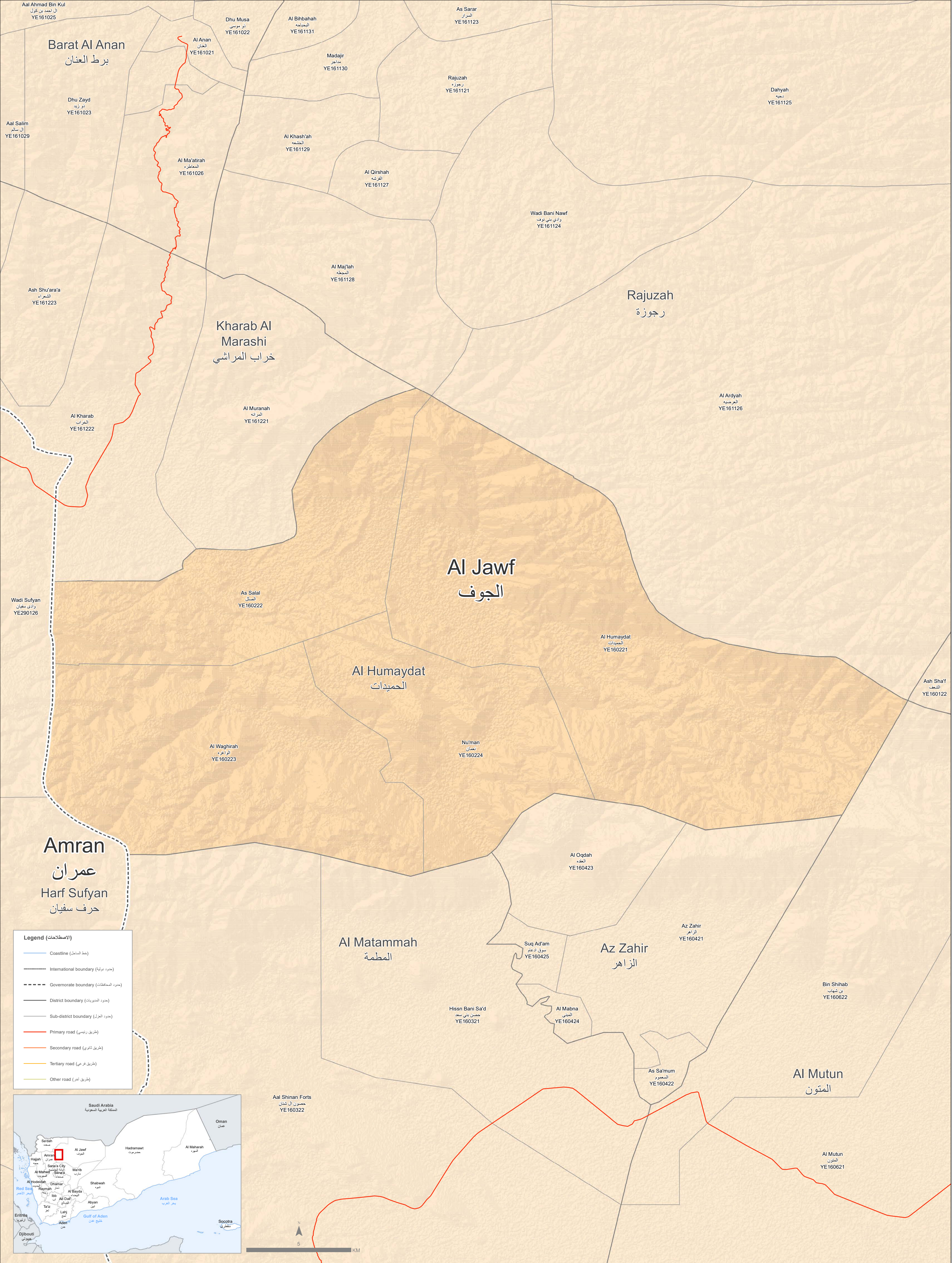




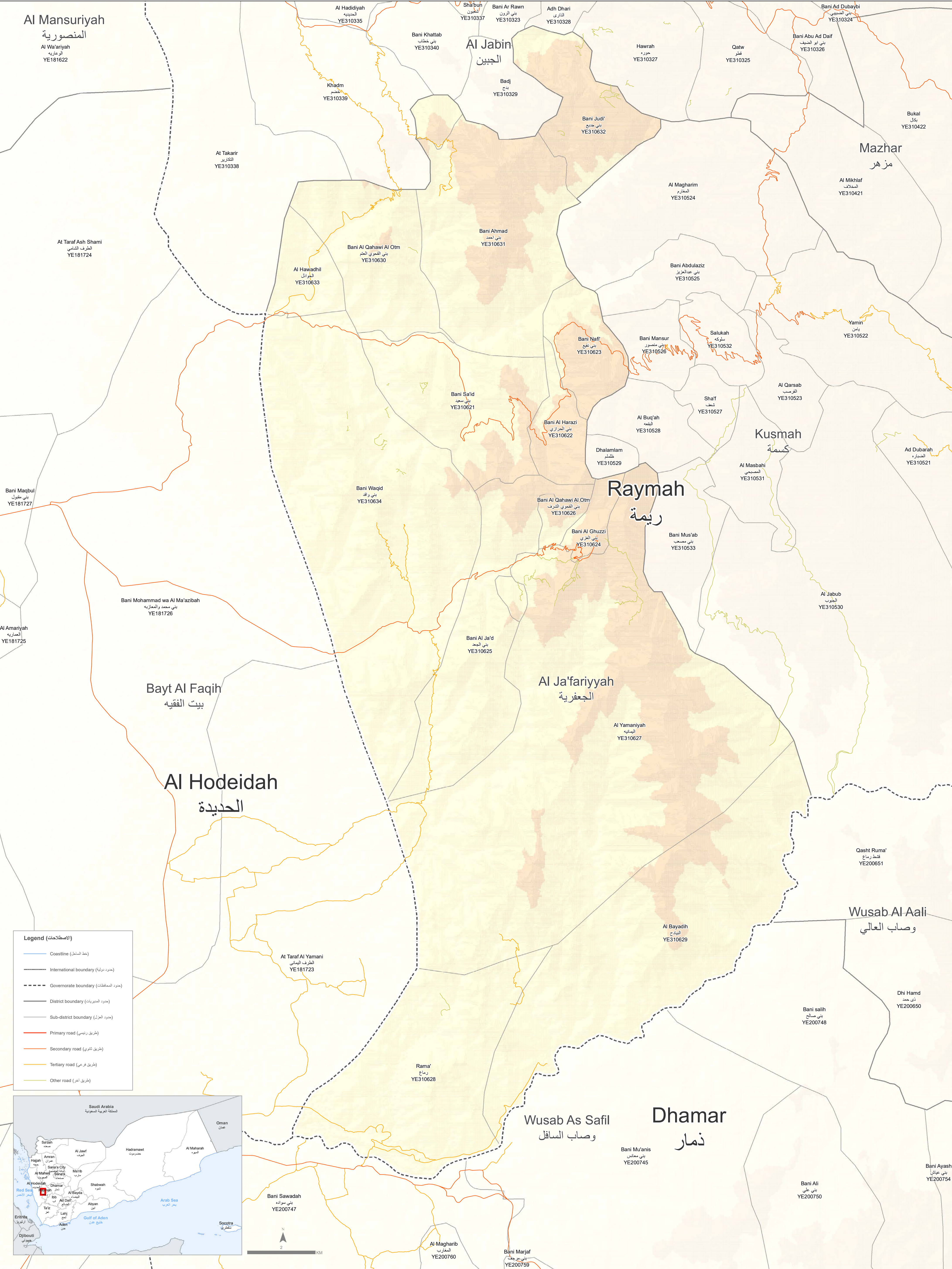
YEMEN

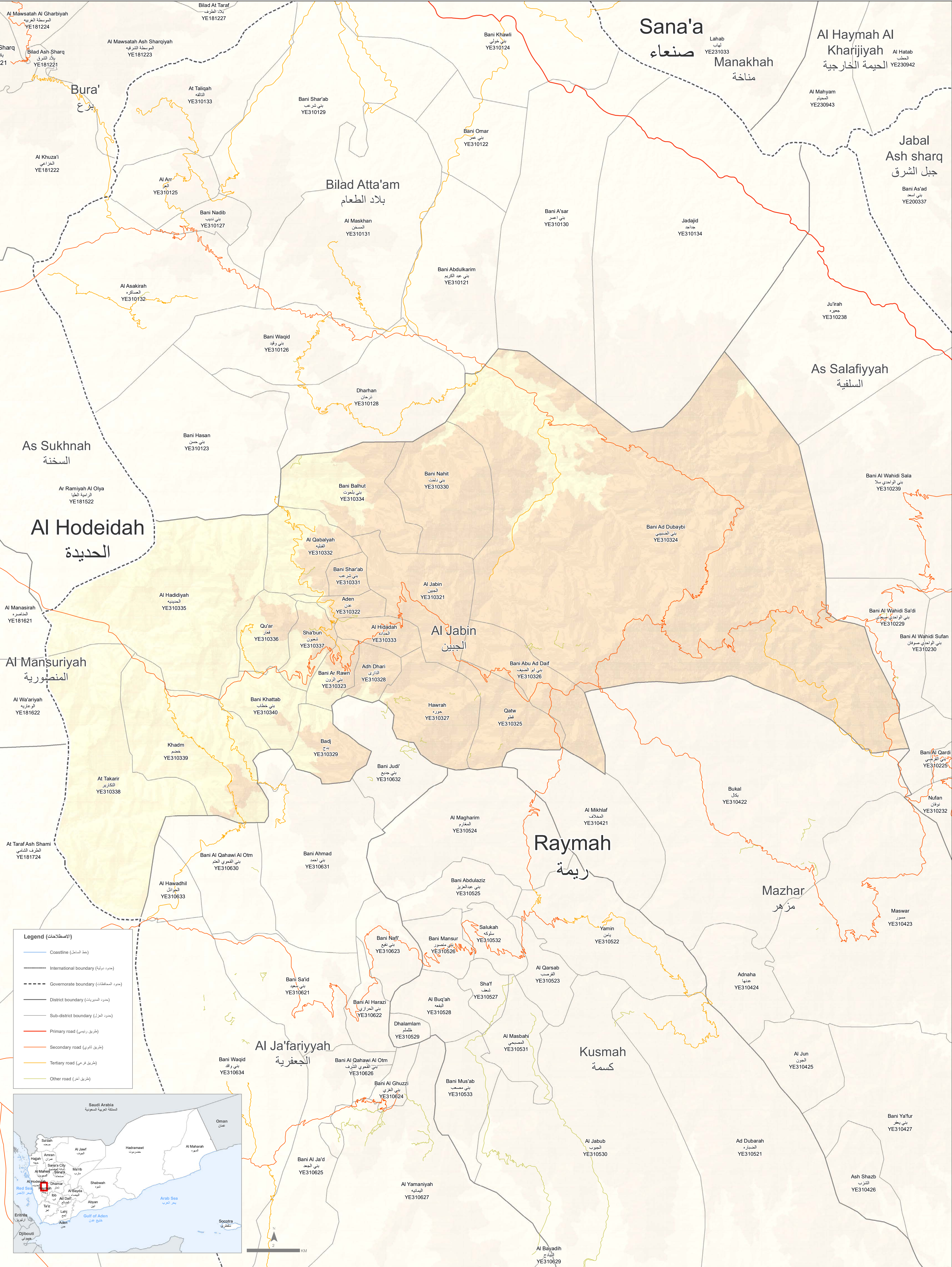
OCHA Al Humaydat District Reference Map (as of 1 November 2019)

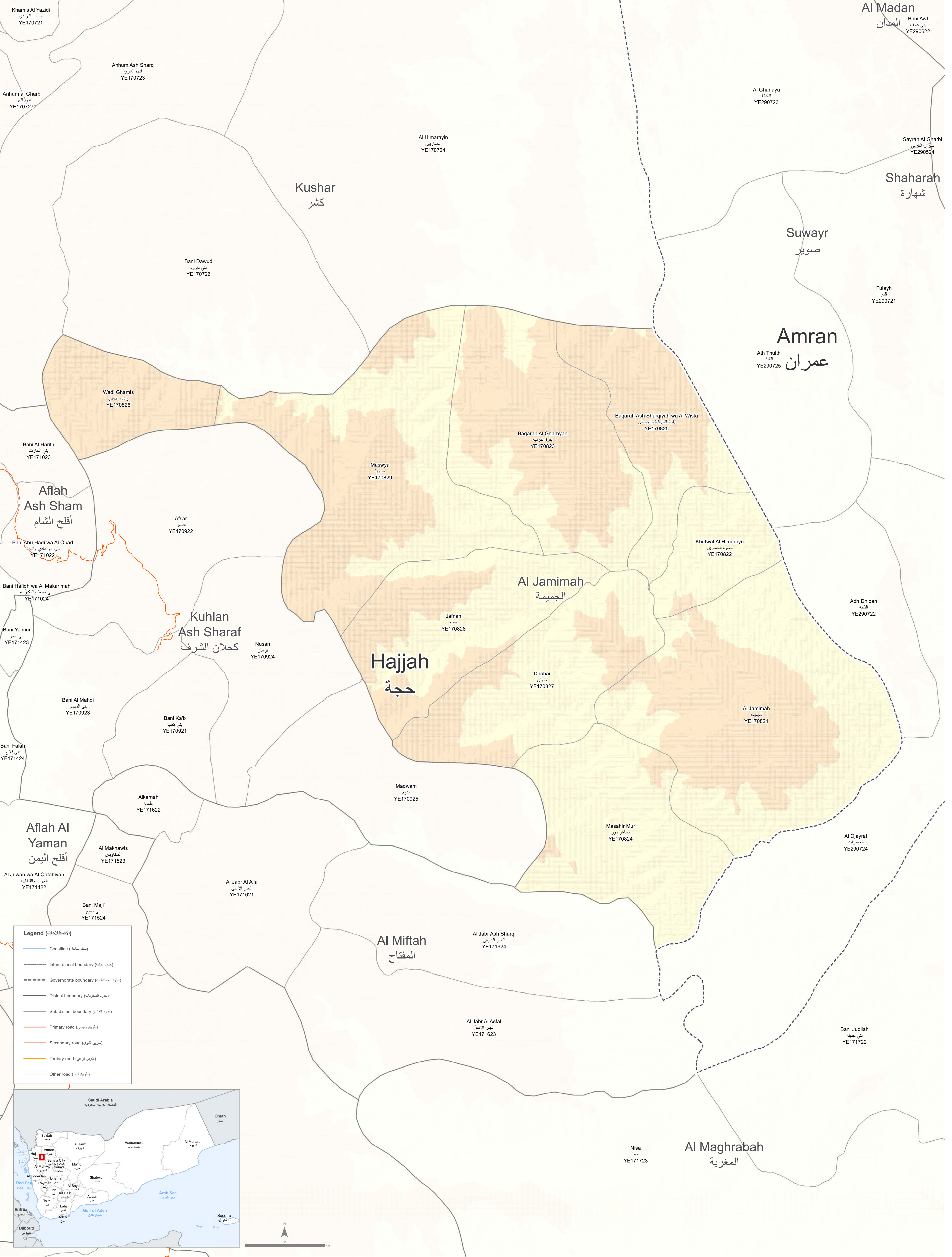
الخريطة المرجعية لمديرية الحميدات(بتاريخ 1نوفمبر 2019)

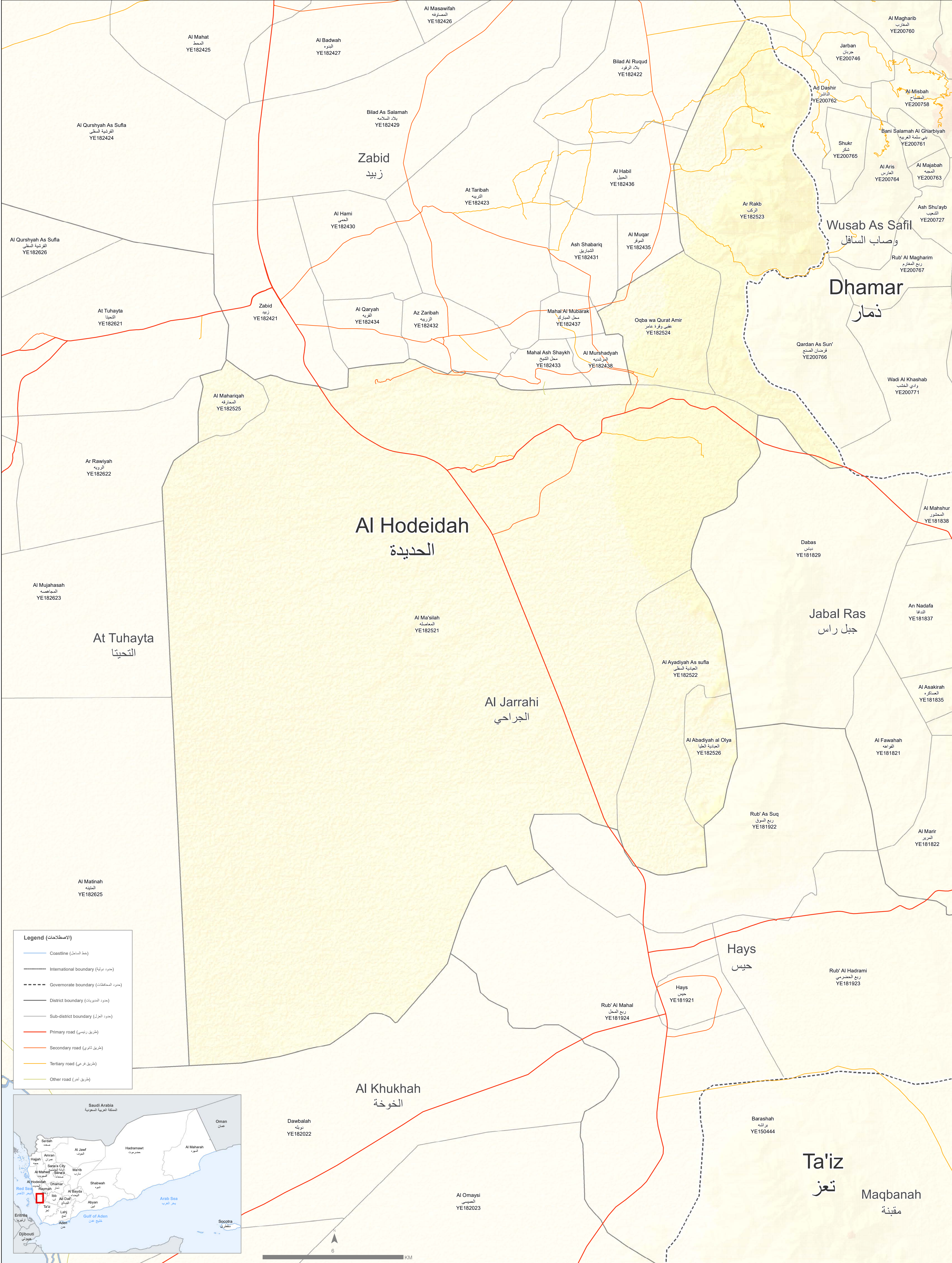


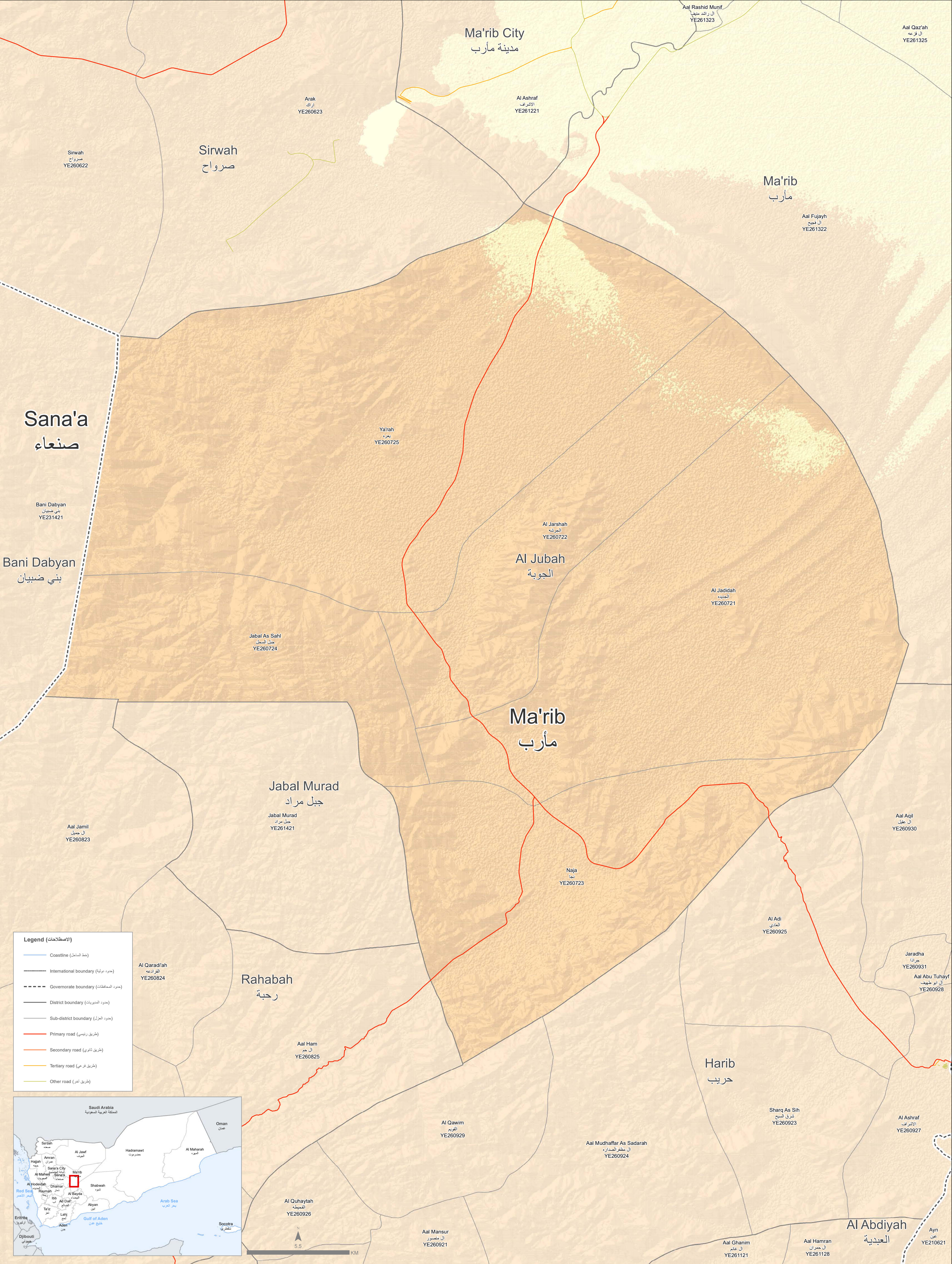


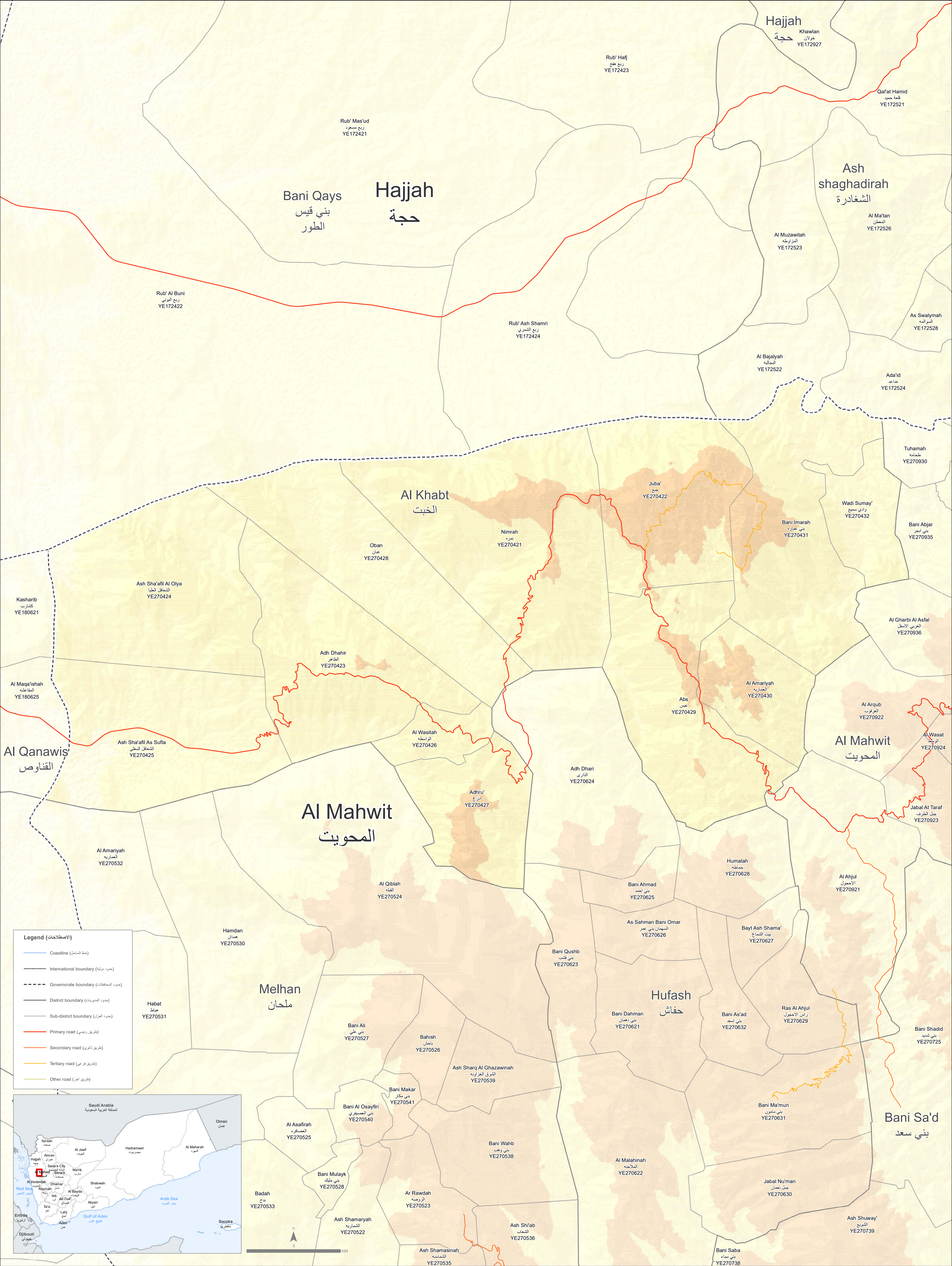






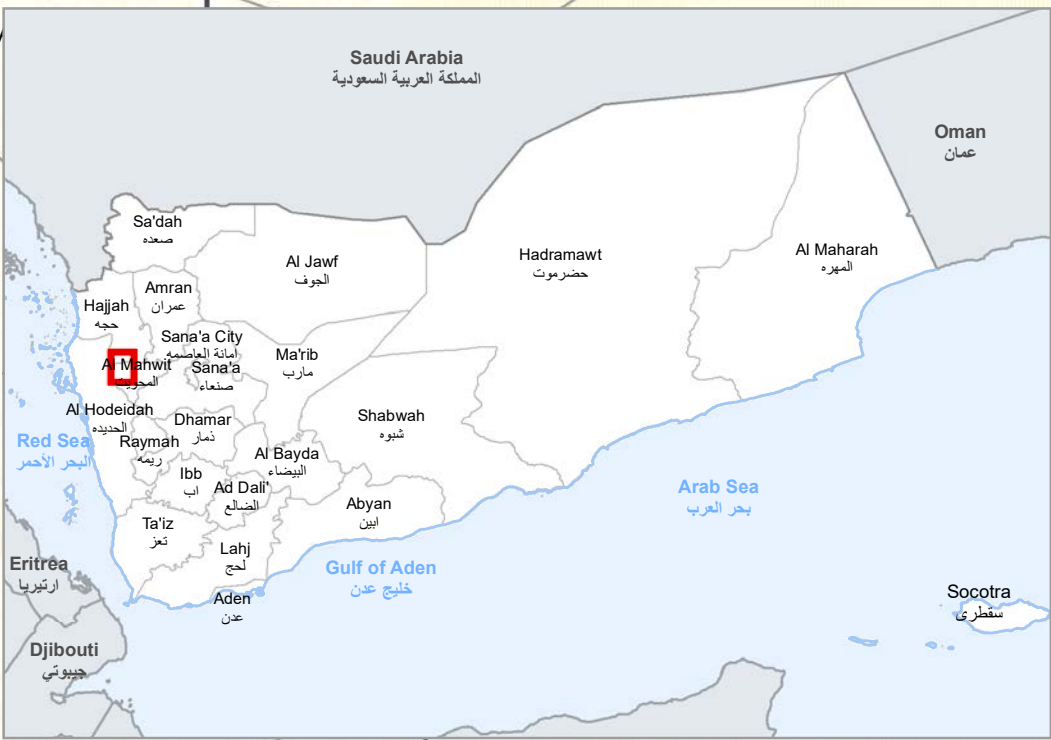


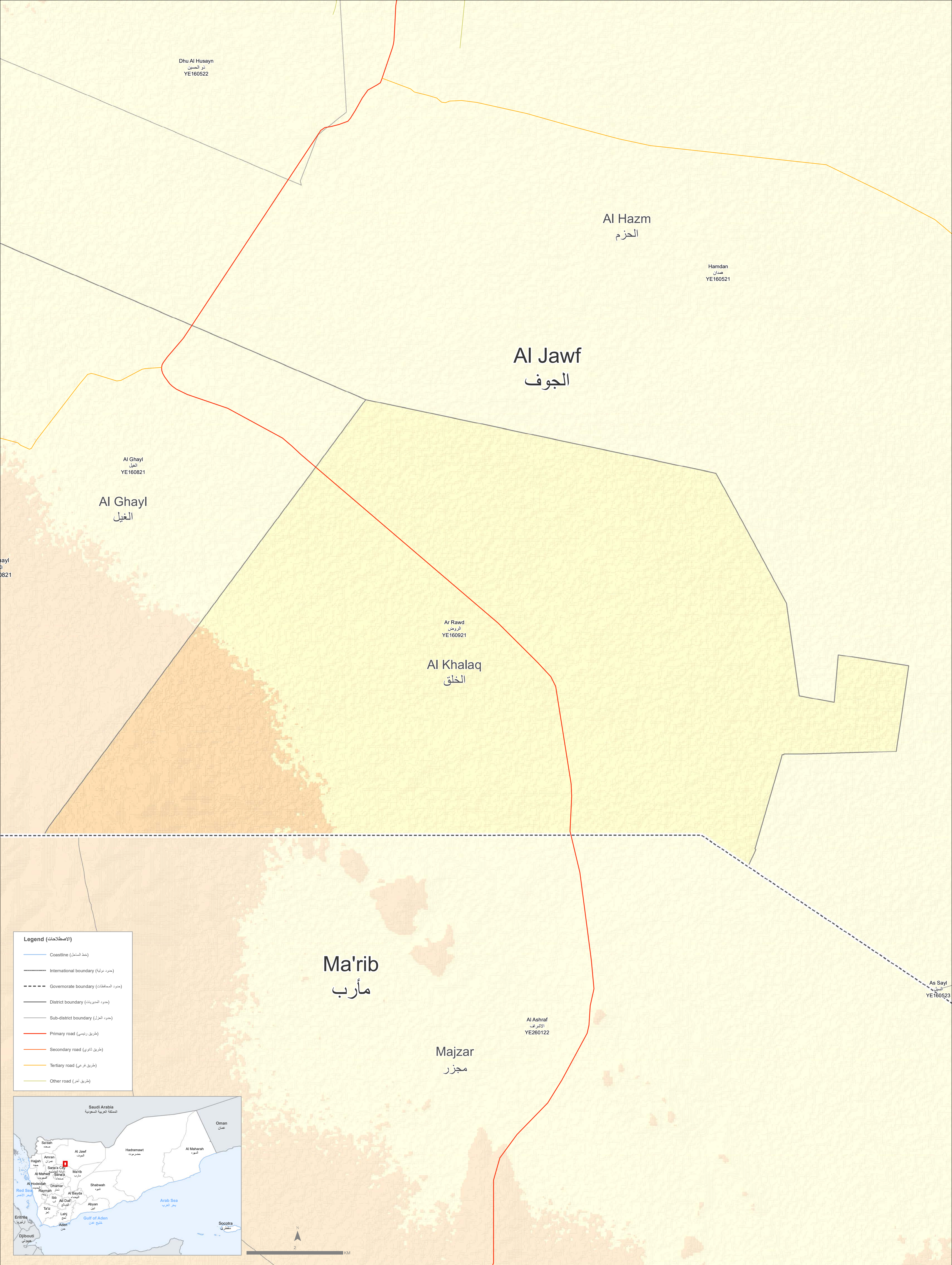




Legend (الاصطلاحات)

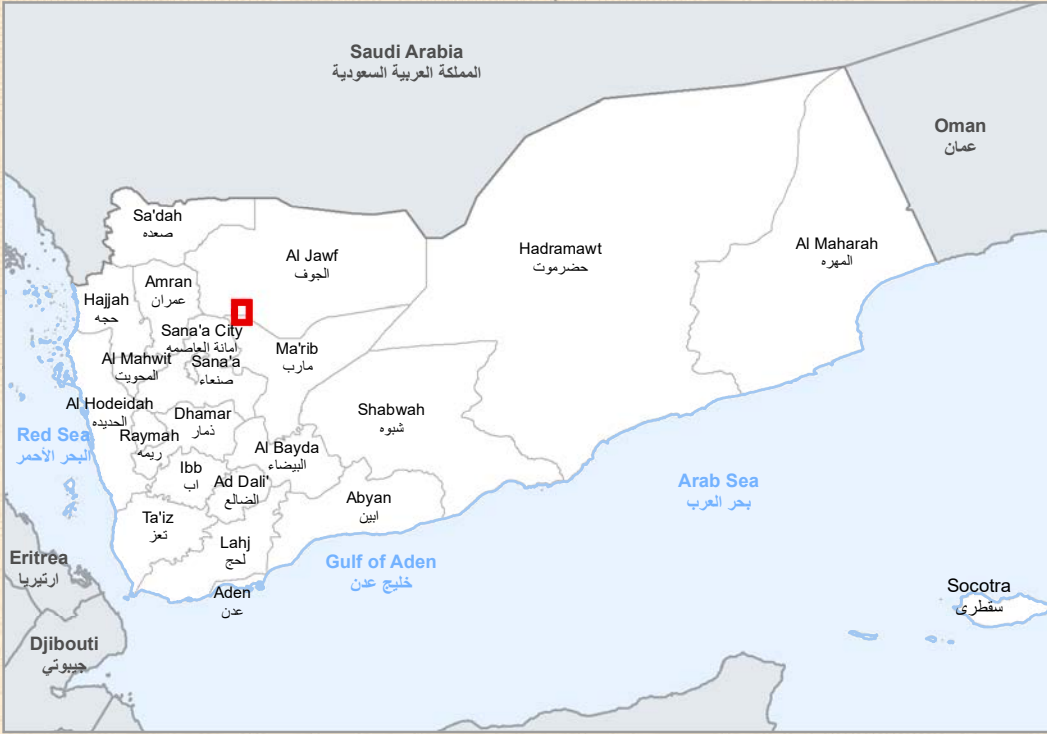
- Coastline (خط الساحل)
- International boundary (حدود دولية)
- Governorate boundary (حدود المحافظات)
- District boundary (حدود المديرية)
- Sub-district boundary (حدود الجزل)
- Primary road (طريق رئيسي)
- Secondary road (طريق ثانوي)
- Tertiary road (طريق فرعي)
- Other road (طريق آخر)





Legend (الاصطلاحات)

- Coastline (خط الساحل)
- International boundary (حدود دولية)
- Governorate boundary (حدود المحافظات)
- District boundary (حدود المديريات)
- Sub-district boundary (حدود العزل)
- Primary road (طريق رئيسي)
- Secondary road (طريق ثانوي)
- Tertiary road (طريق فرعي)
- Other road (طريق آخر)



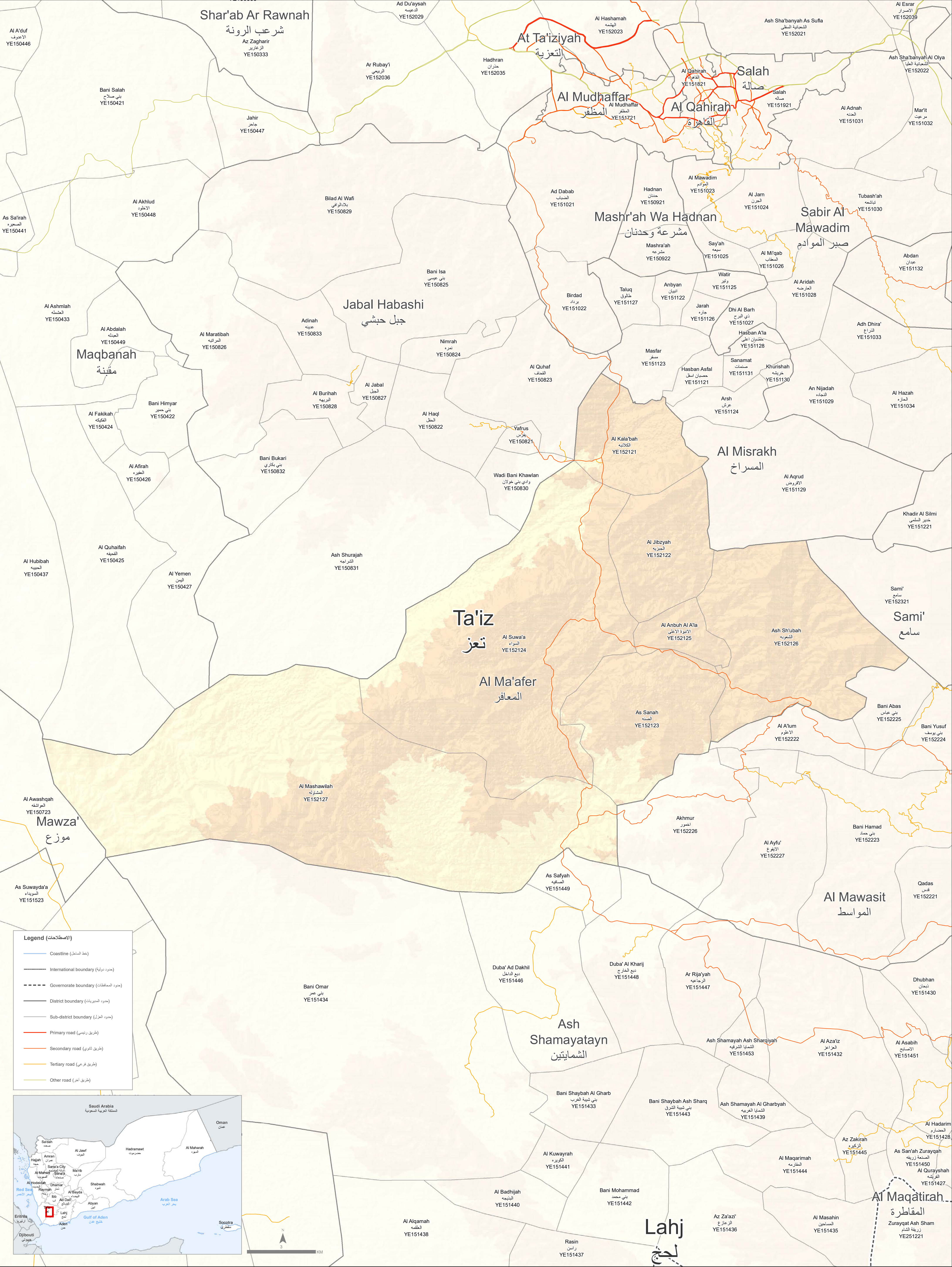


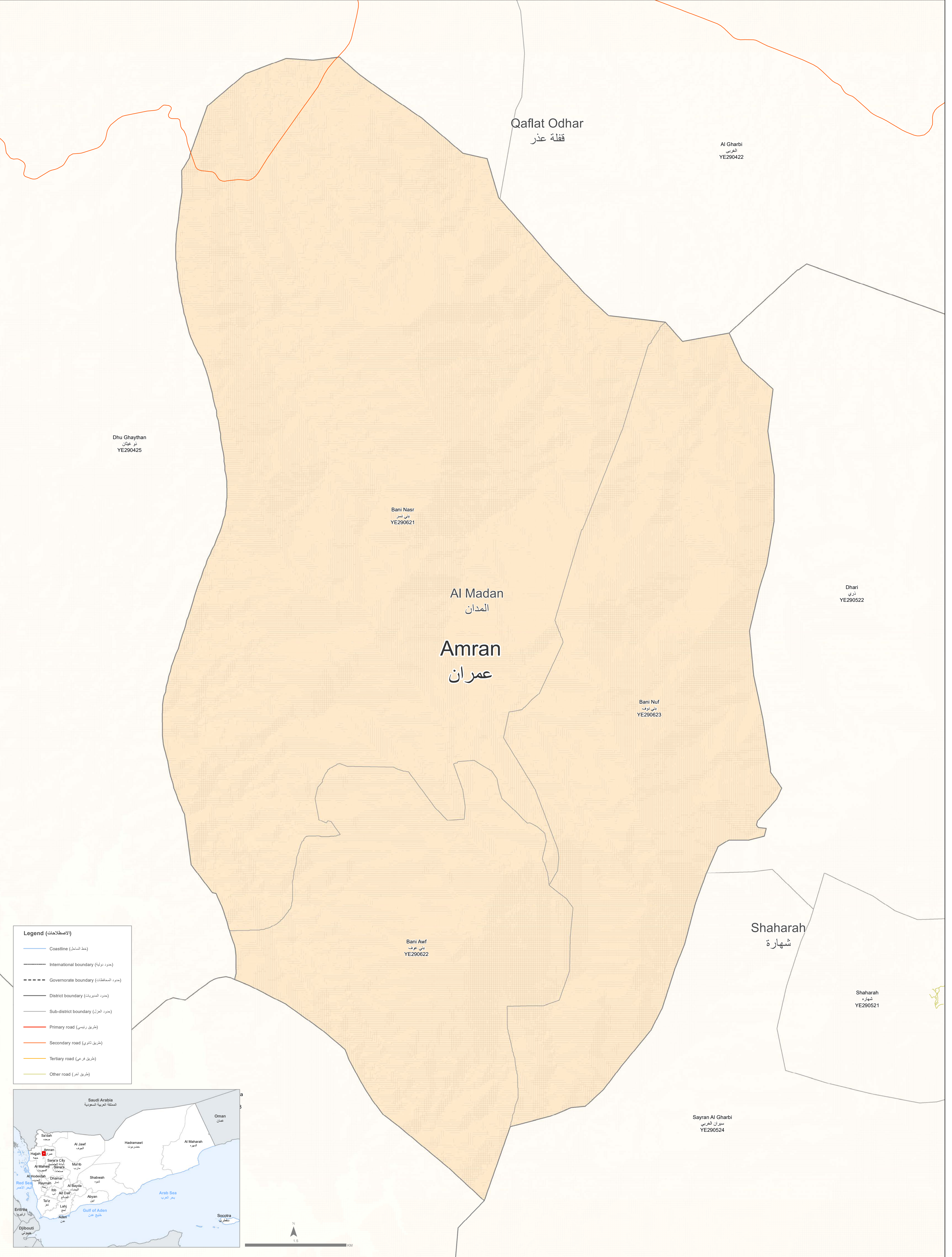


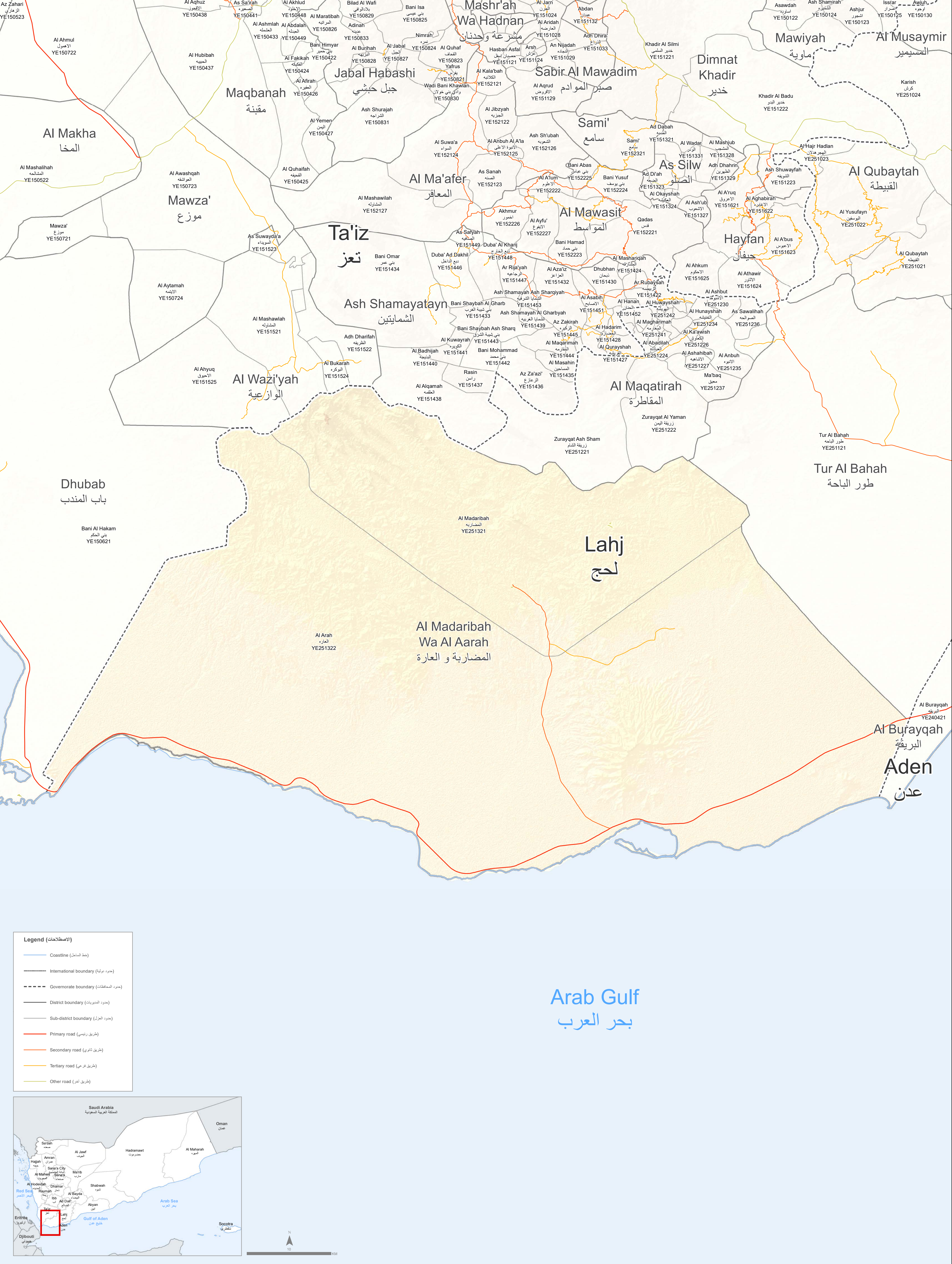
YEMEN

OCHA Al Ma'afer District Reference Map (as of 1 November 2019)

الخريطة المرجعية لمديرية المعافر (بتاريخ 1 نوفمبر 2019)









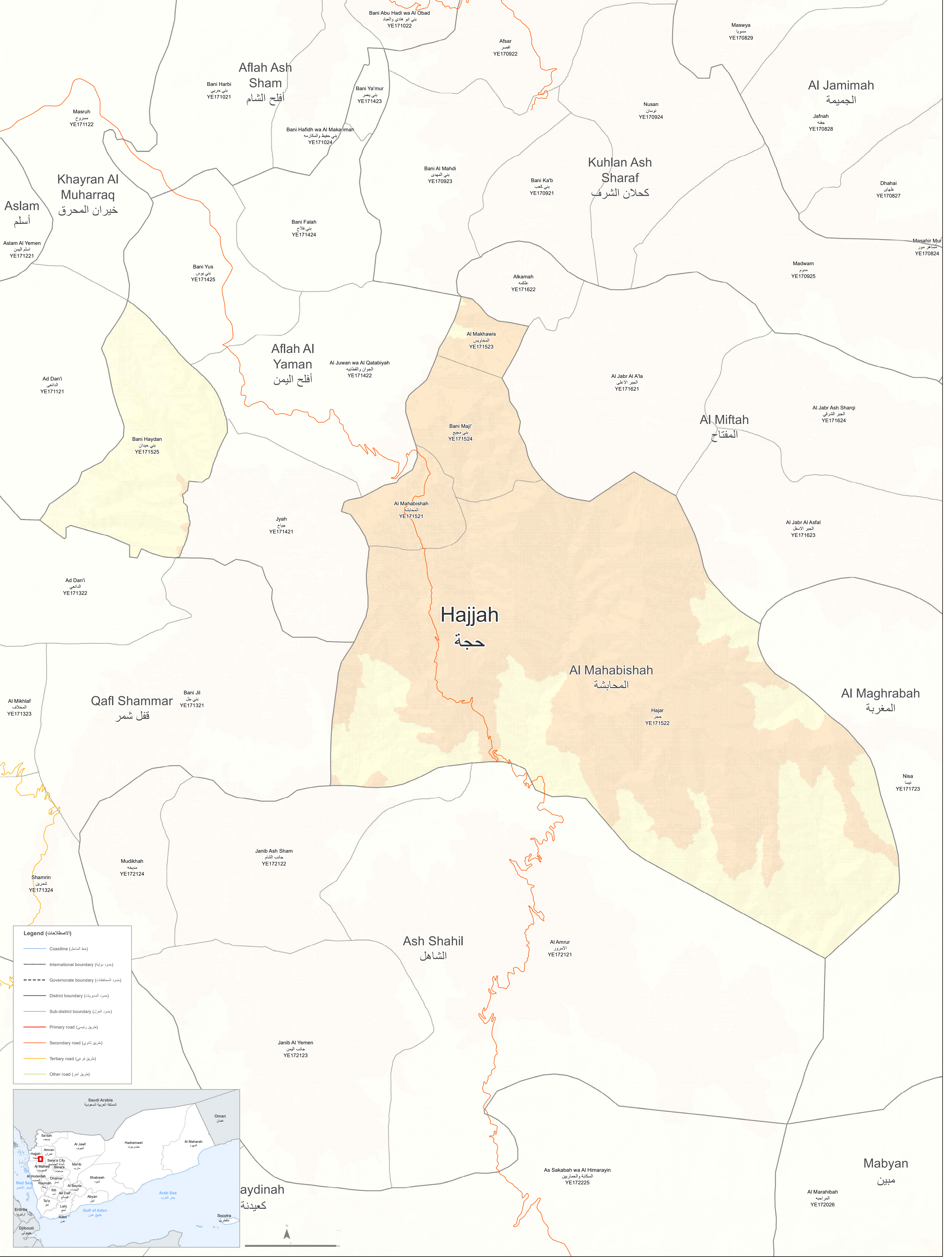




YEMEN

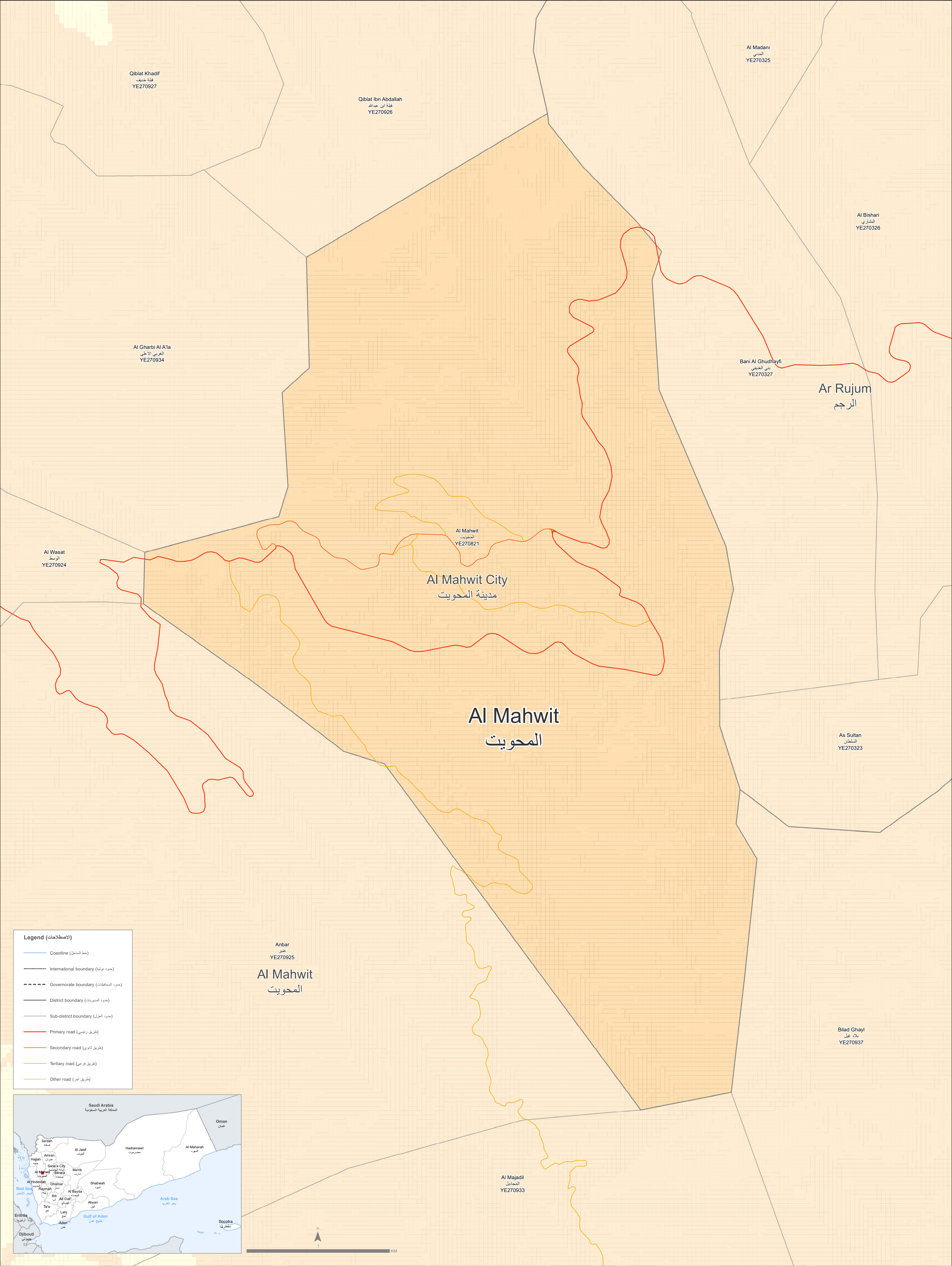
OCHA Al Mahabishah District Reference Map(as of 1 November 2019)

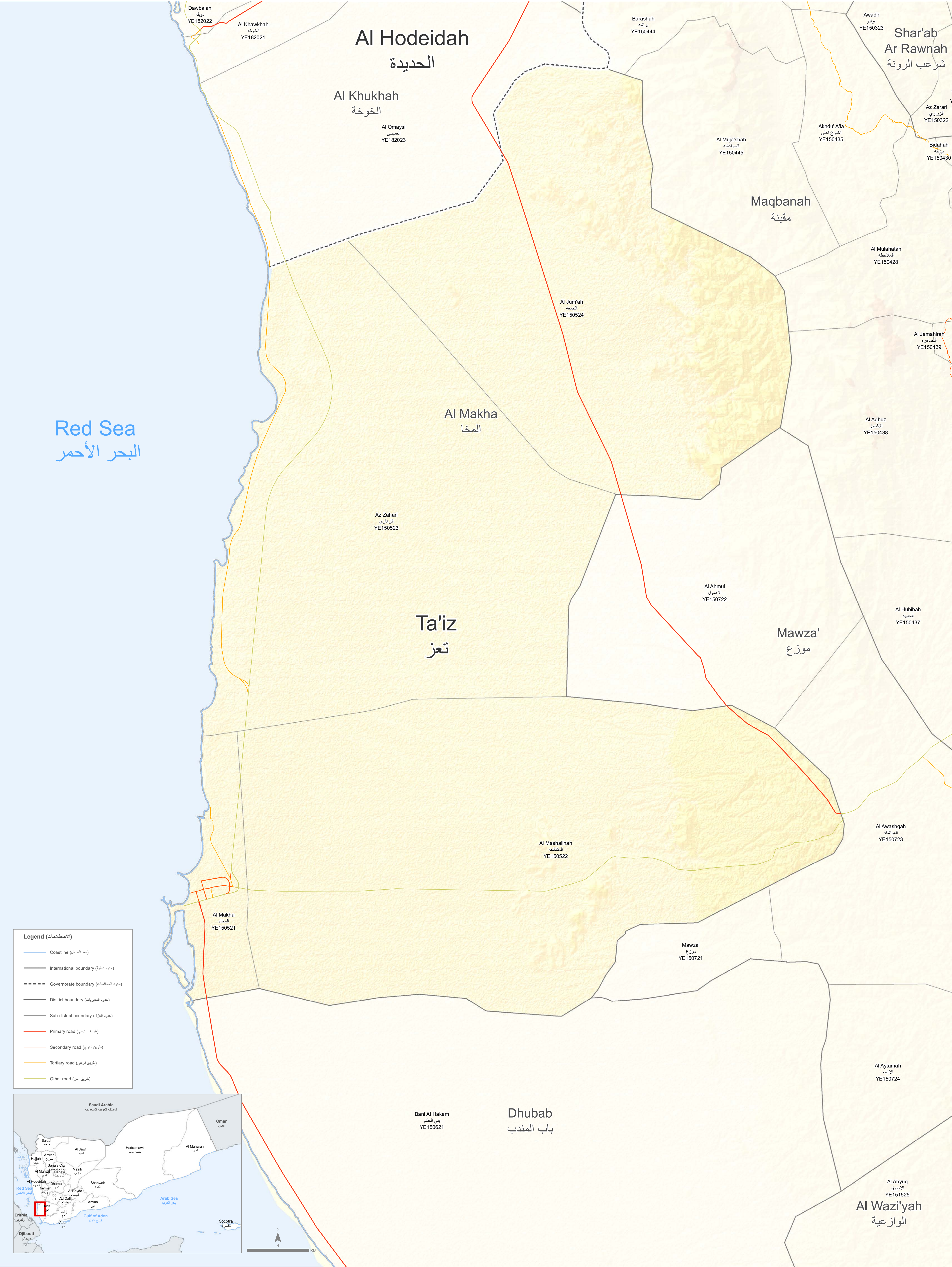
الخريطة المرجعية لمديرية المحابشة (بتاريخ 1 نوفمبر 2019)







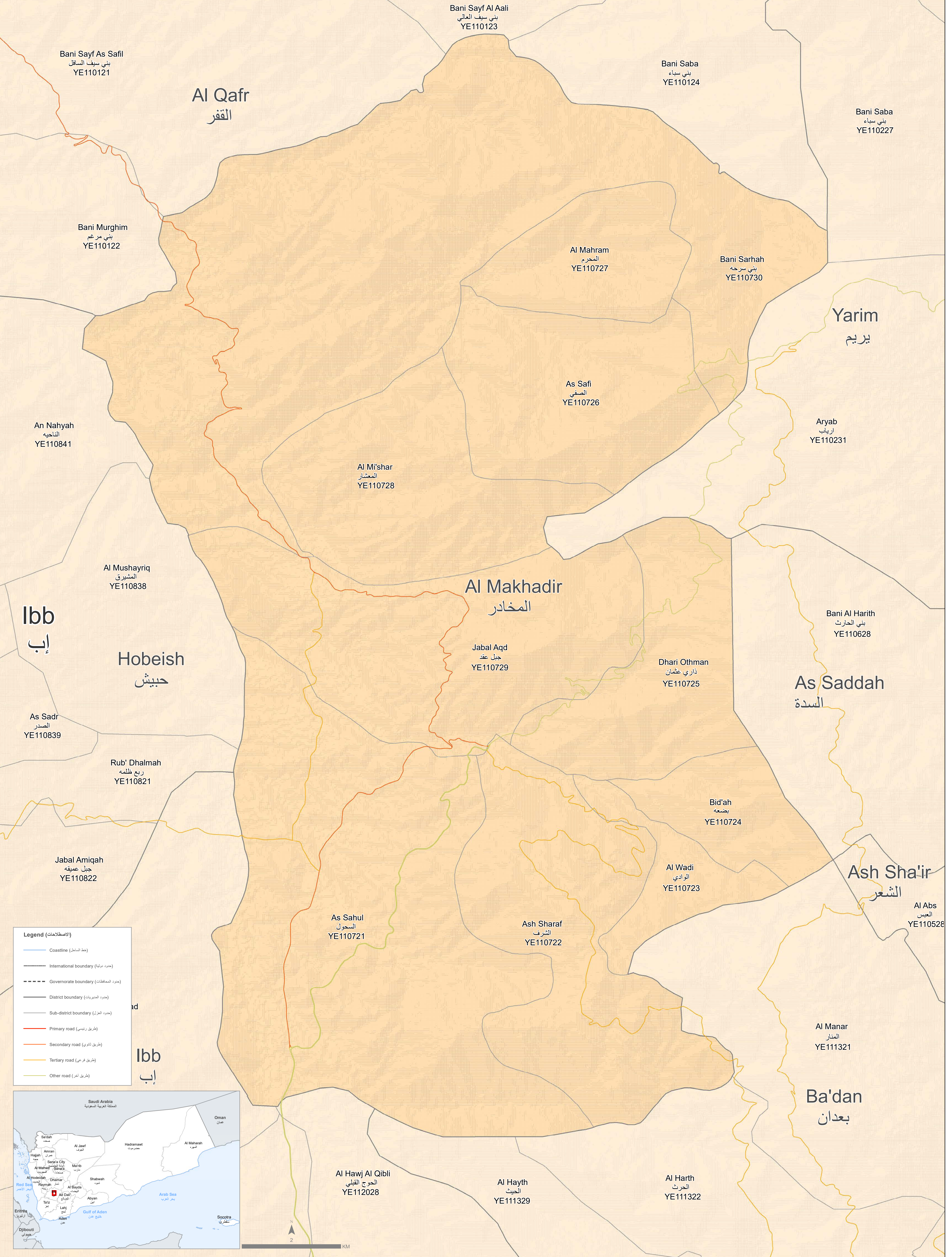


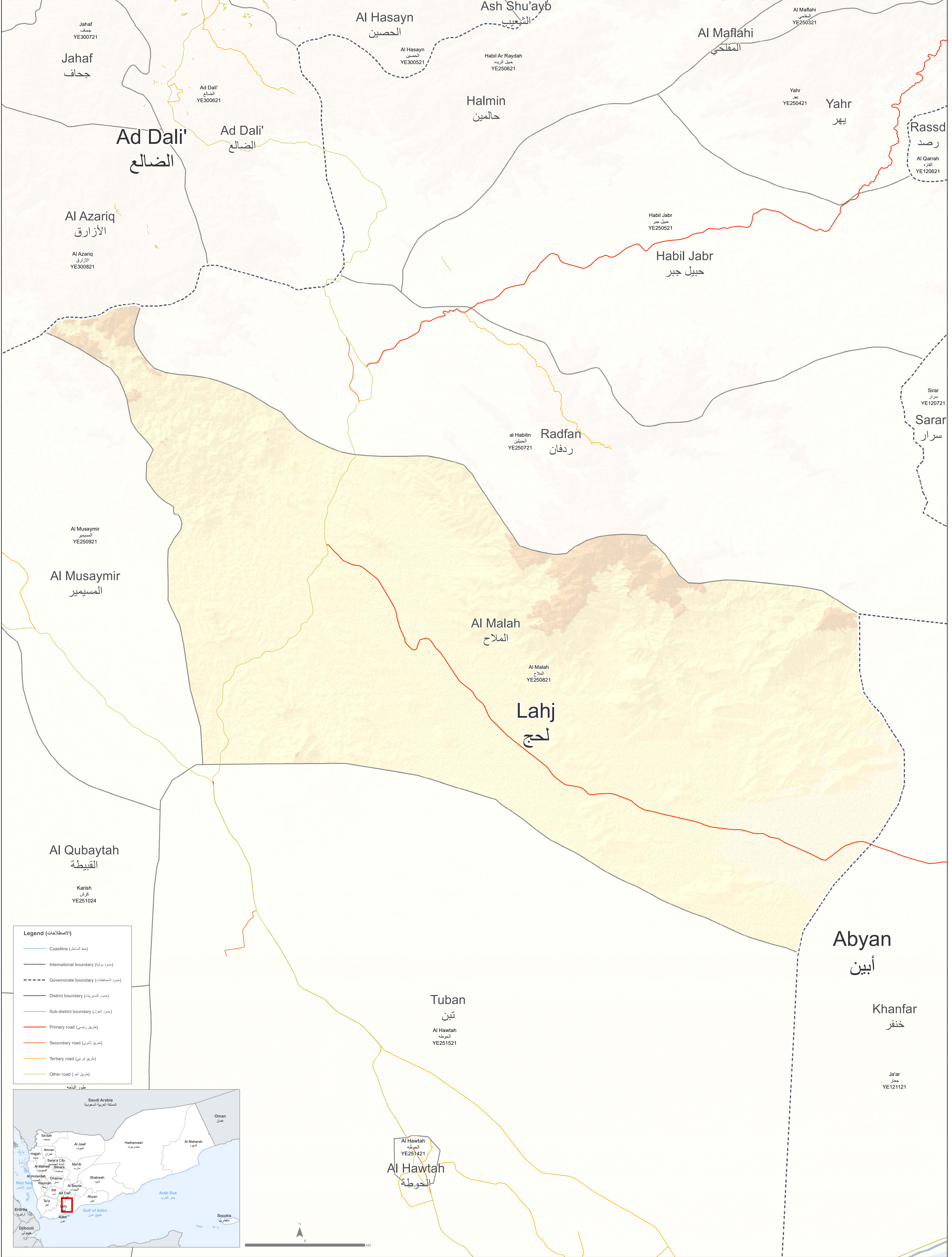


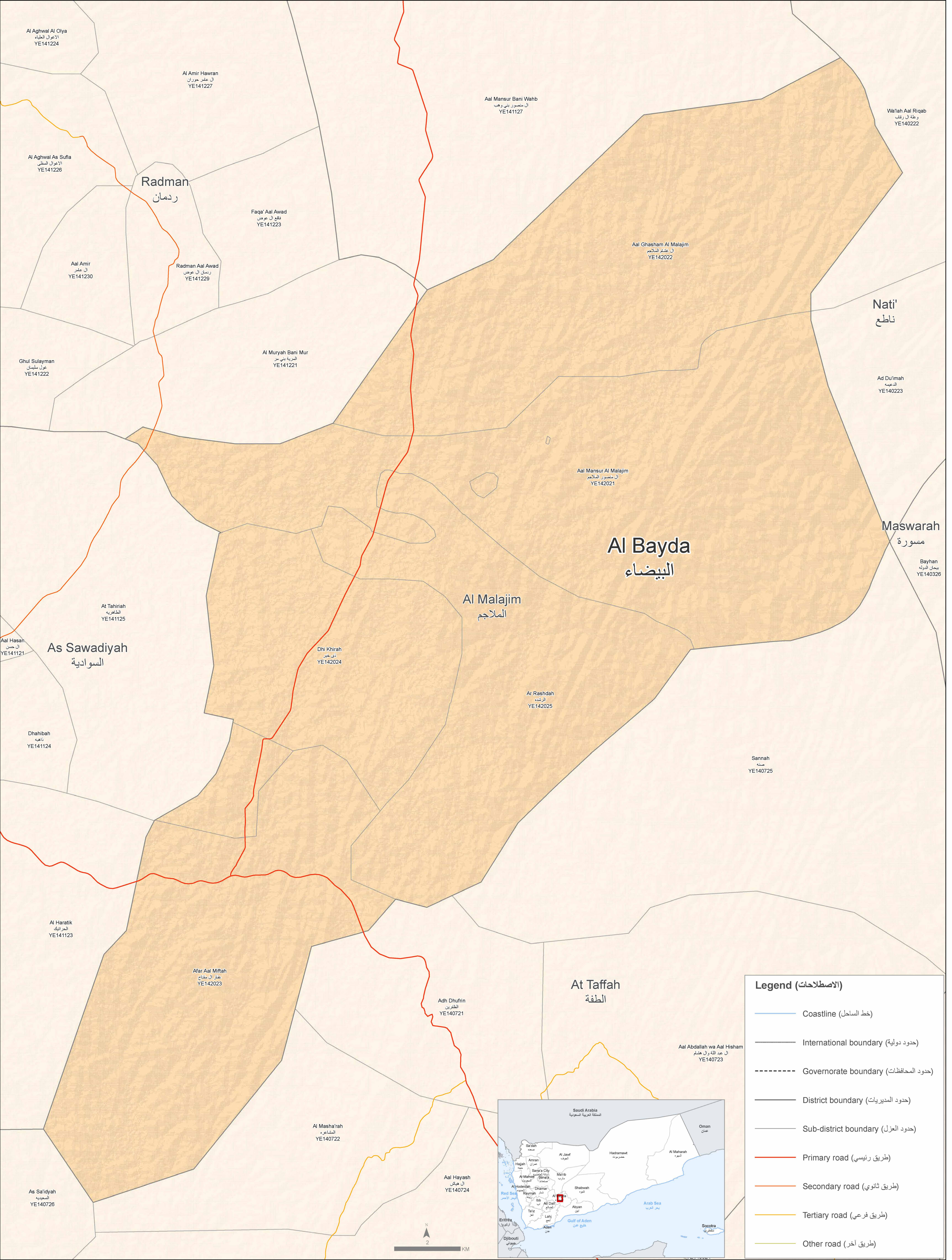
Legend (الاصطلاحات)

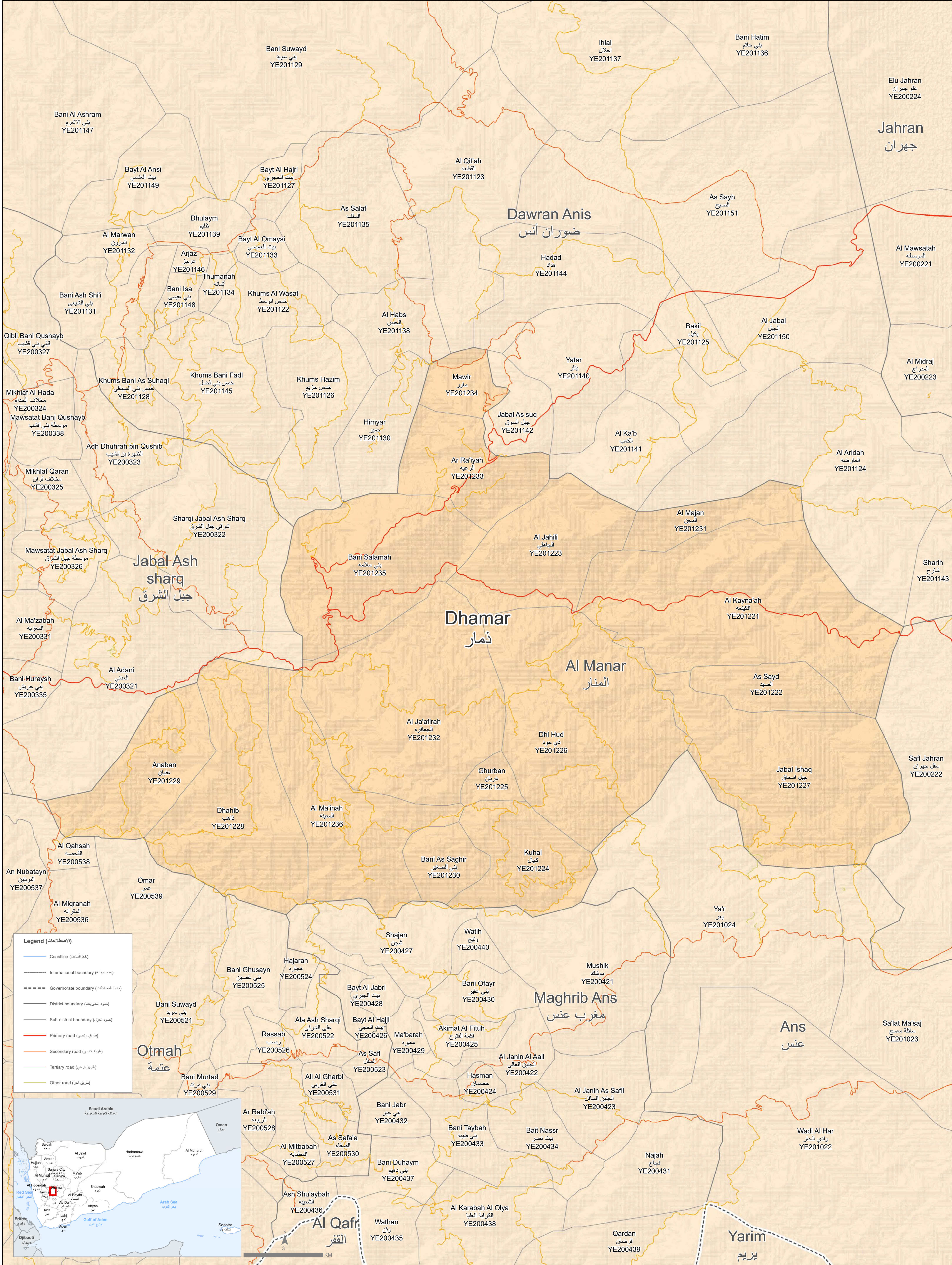
- Coastline (خط الساحل)
- International boundary (حدود دولية)
- Governorate boundary (حدود المحافظات)
- District boundary (حدود المديرية)
- Sub-district boundary (حدود الجزل)
- Primary road (طريق رئيسي)
- Secondary road (طريق ثانوي)
- Tertiary road (طريق فرعي)
- Other road (طريق آخر)









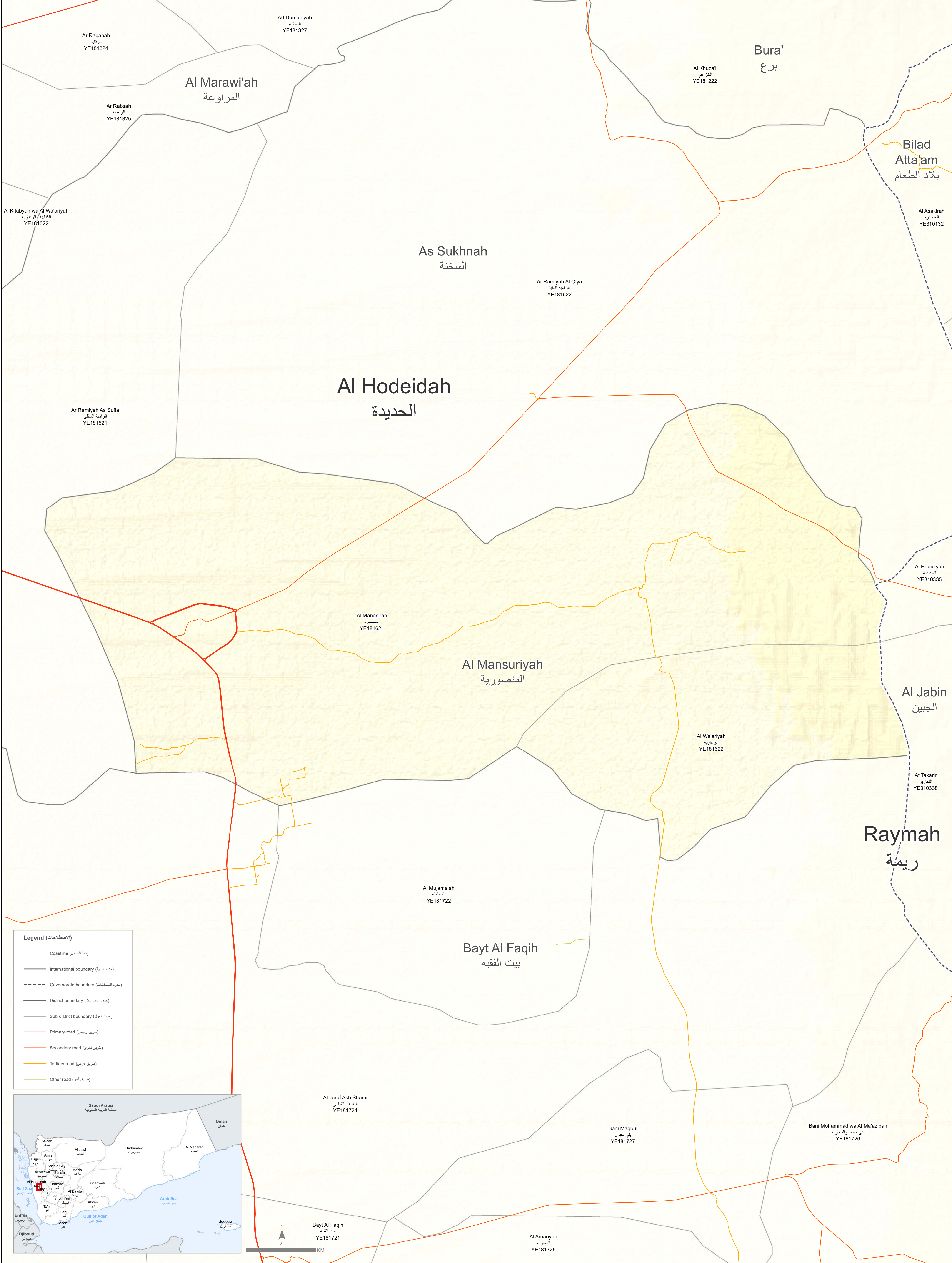




Legend (الاصطلاحات)

- Coastline (خط الساحل)
- International boundary (حدود دولية)
- Governorate boundary (حدود المحافظات)
- District boundary (حدود المديرية)
- Sub-district boundary (حدود الجزل)
- Primary road (طريق رئيسي)
- Secondary road (طريق ثانوي)
- Tertiary road (طريق فرعي)
- Other road (طريق آخر)

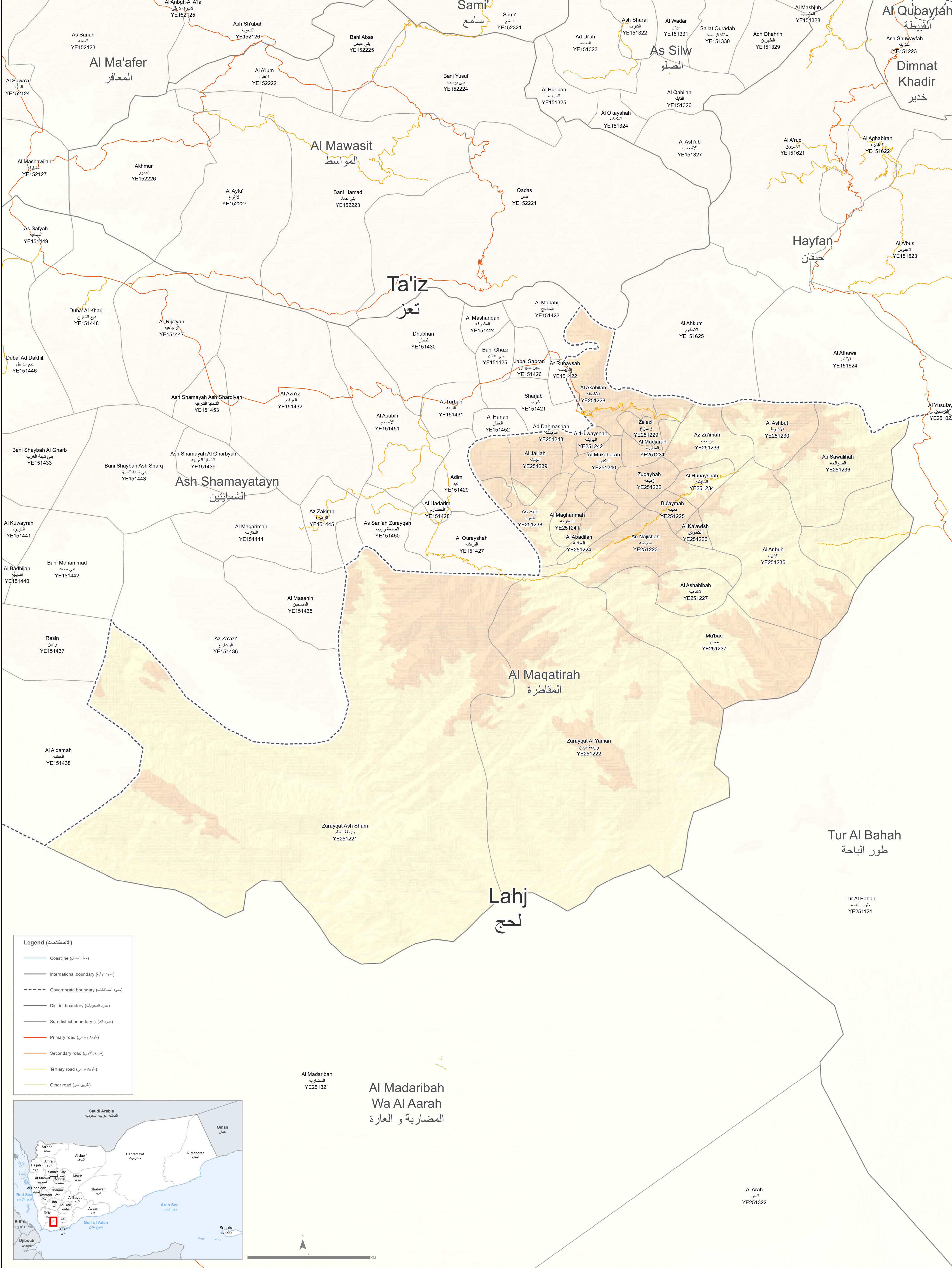


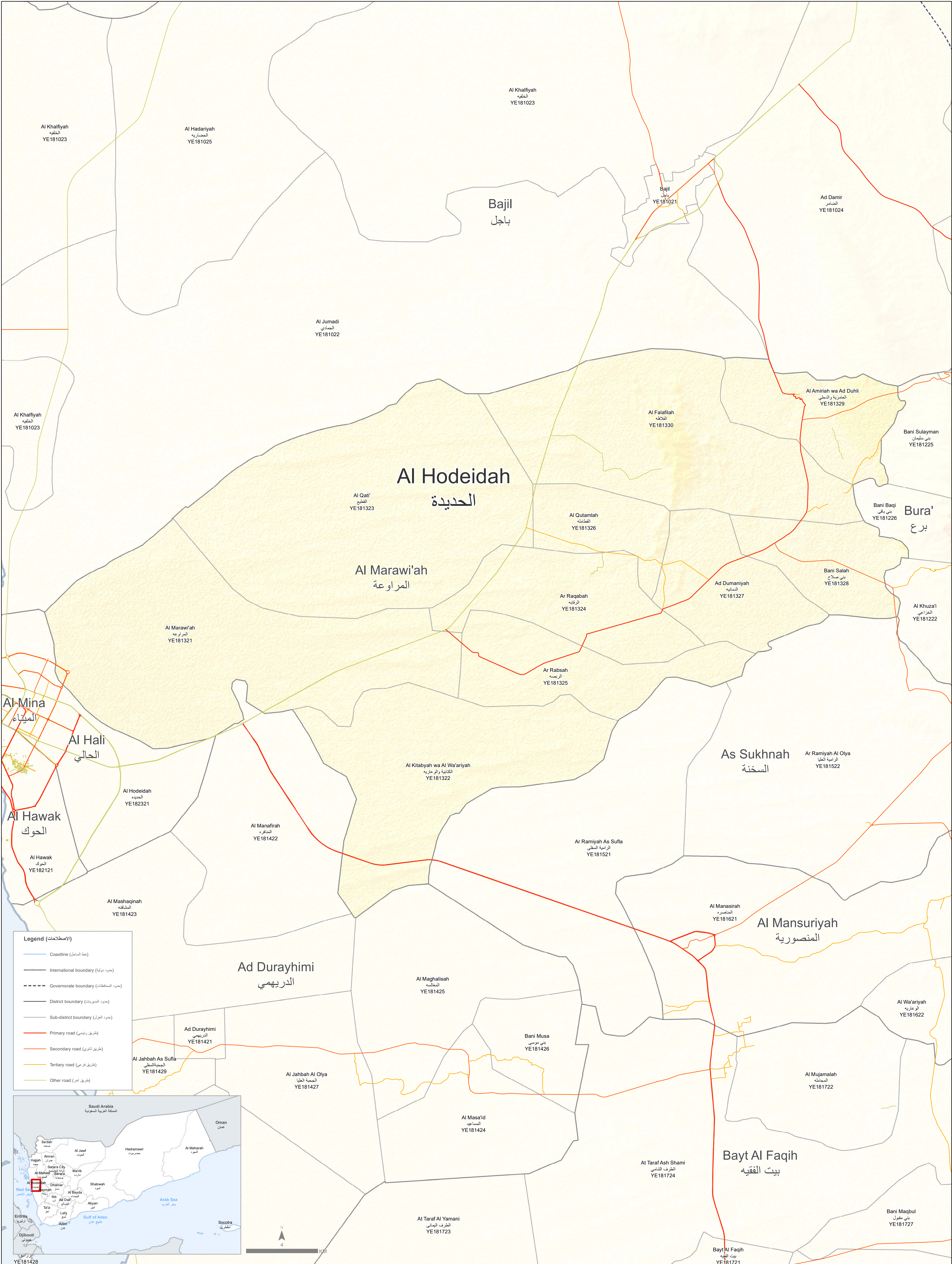


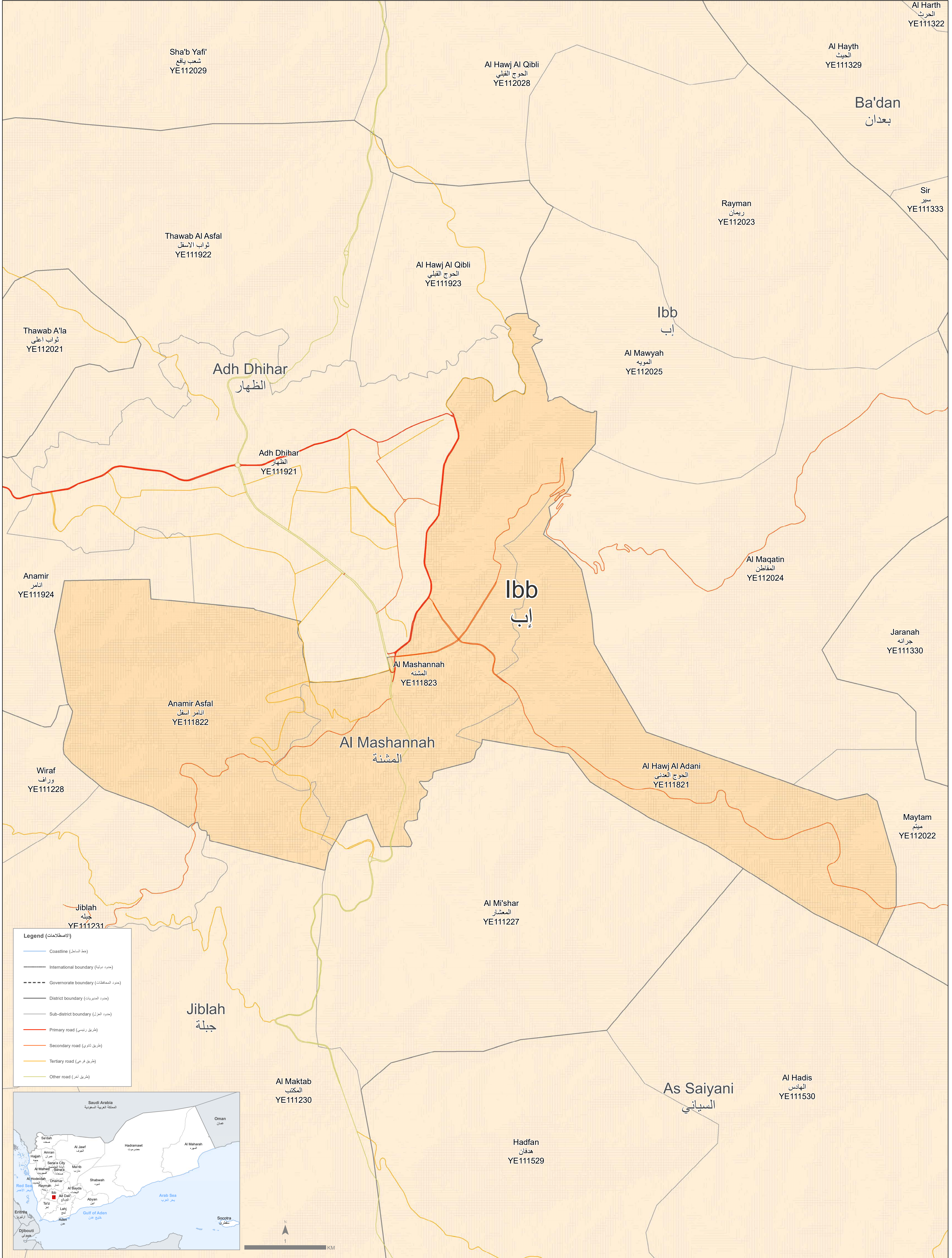
Legend (الاصطلاحات)

- Coastline (خط الساحل)
- International boundary (حدود دولية)
- Governorate boundary (حدود المحافظات)
- District boundary (حدود المديريات)
- Sub-district boundary (حدود العزل)
- Primary road (طريق رئيسي)
- Secondary road (طريق ثانوي)
- Tertiary road (طريق فرعي)
- Other road (طريق آخر)





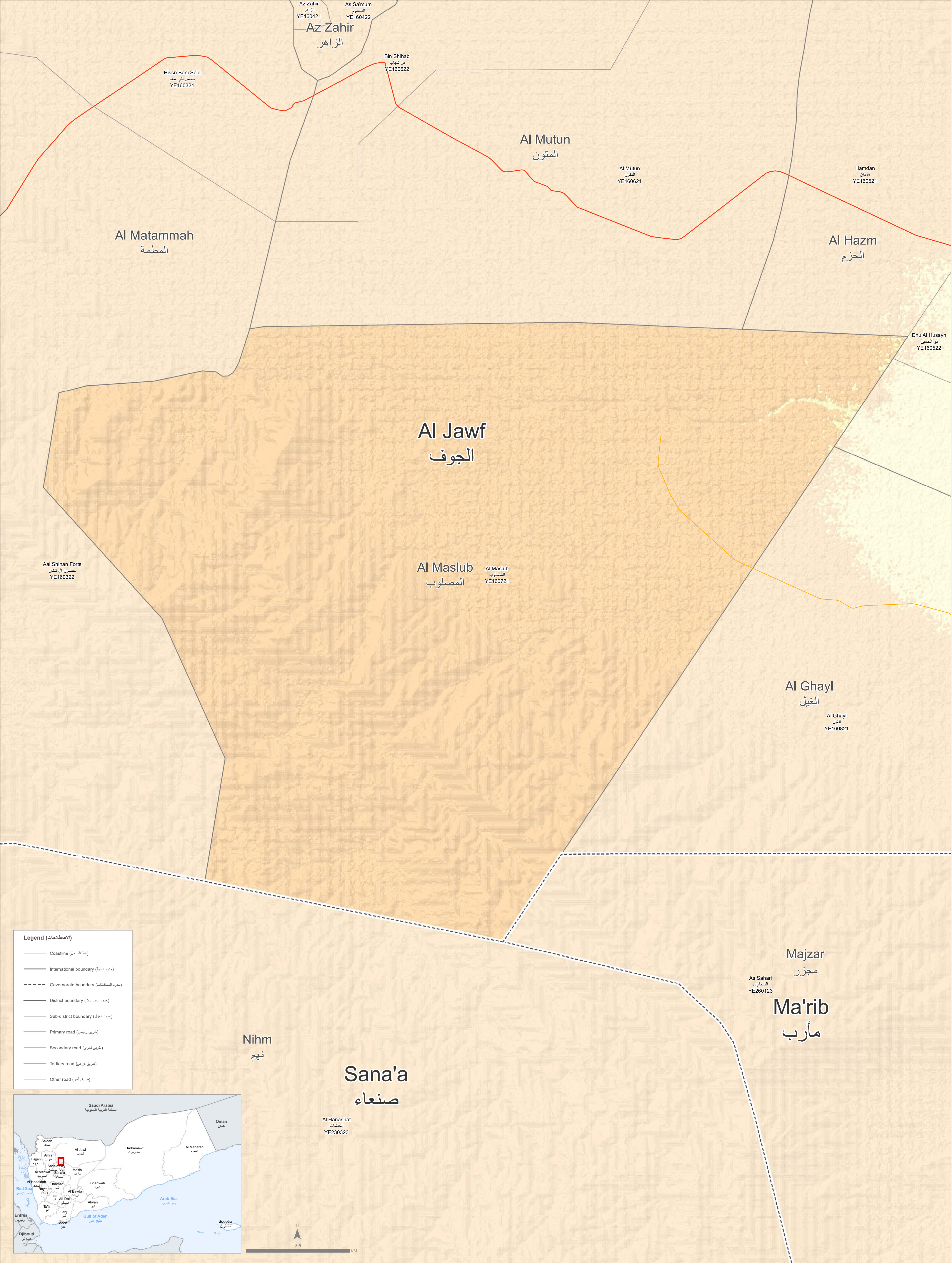






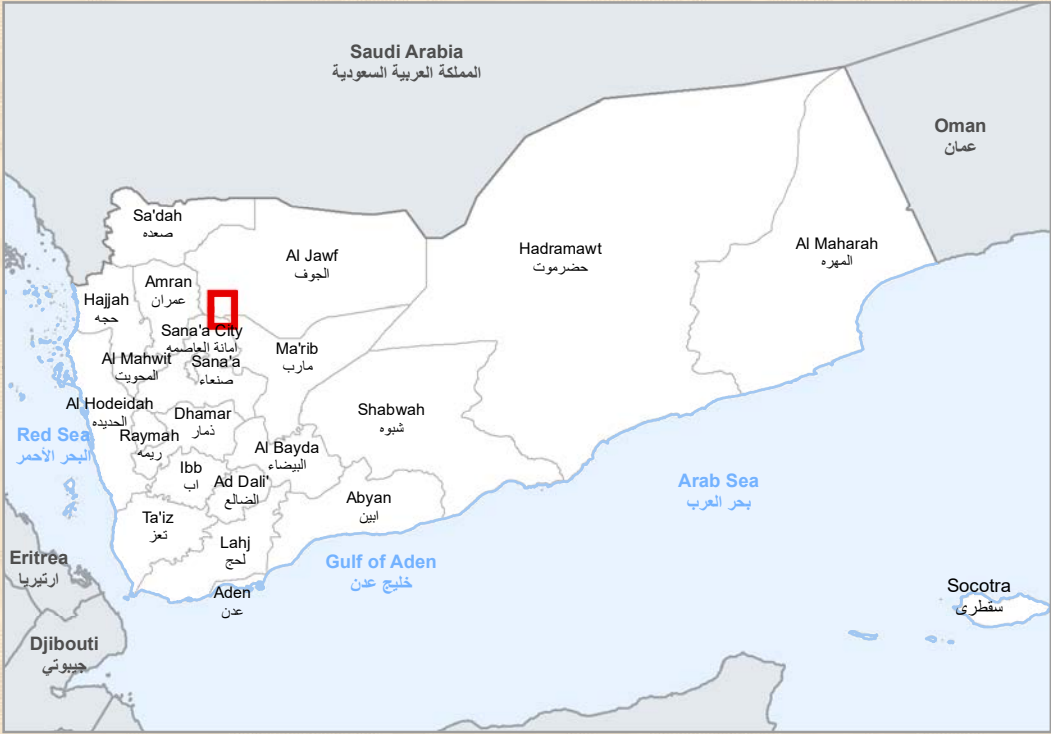


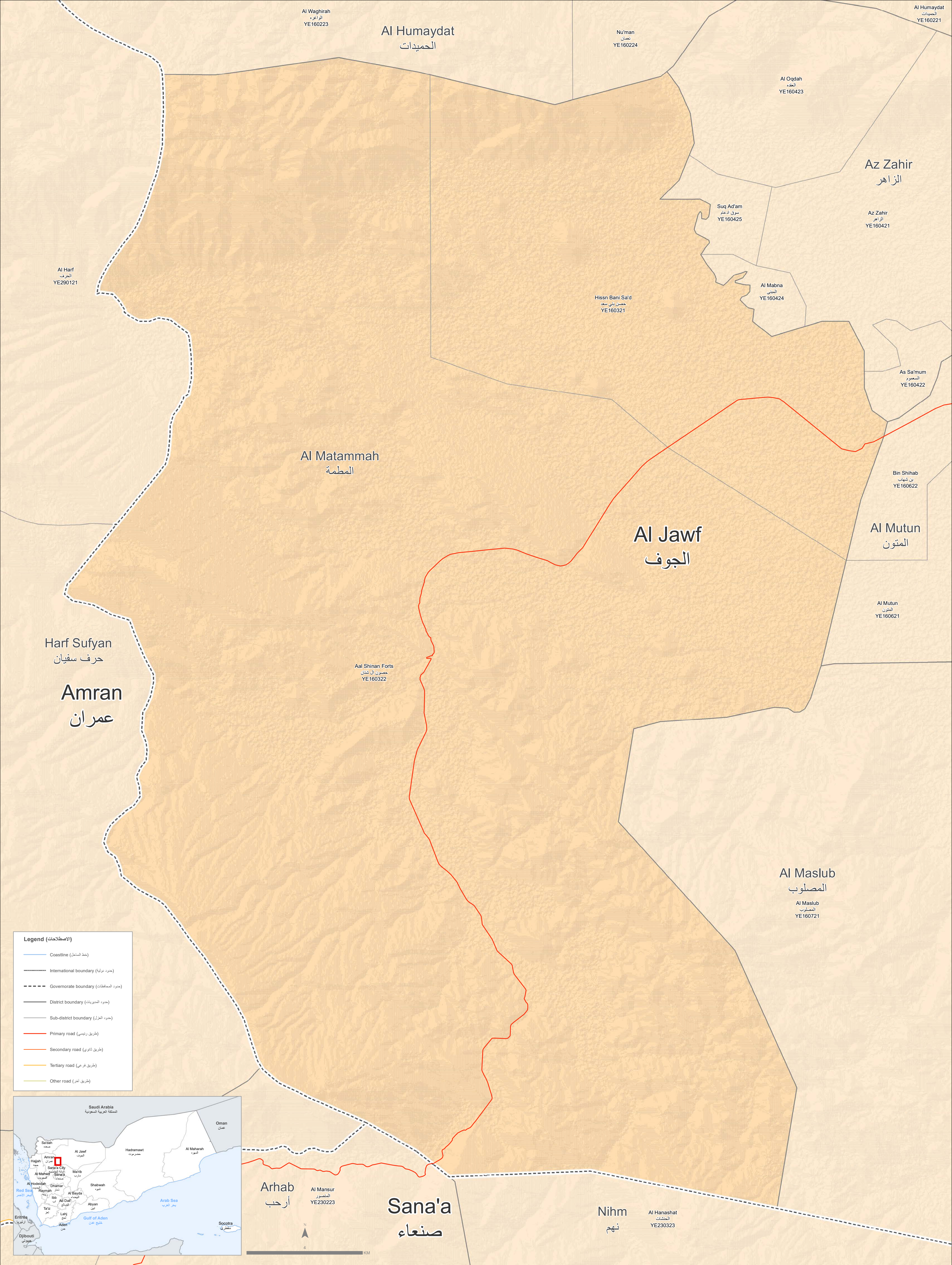
YEMEN



Legend (الاصطلاحات)

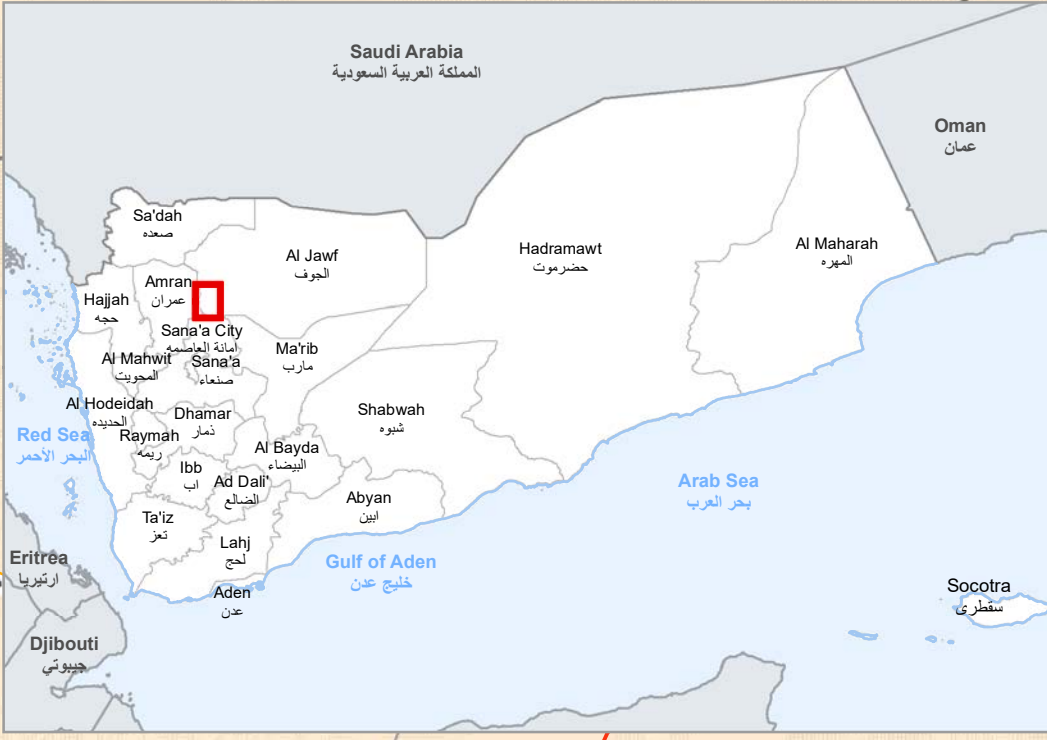
- Coastline (خط الساحل)
- International boundary (حدود دولية)
- Governorate boundary (حدود المحافظات)
- District boundary (حدود المديرية)
- Sub-district boundary (حدود العزل)
- Primary road (طريق رئيسي)
- Secondary road (طريق ثانوي)
- Tertiary road (طريق فرعي)
- Other road (طريق آخر)

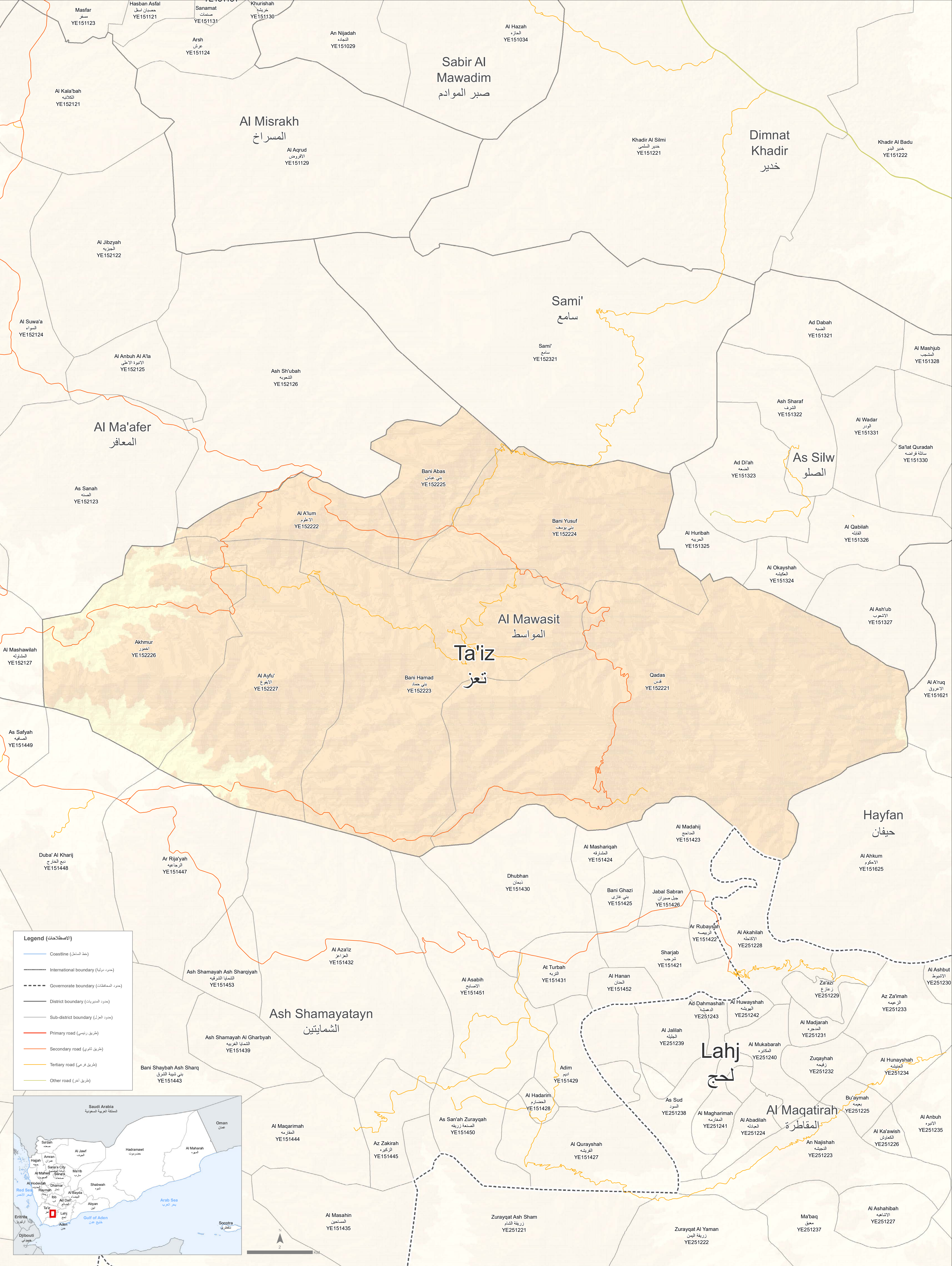




Legend (الاصطلاحات)

- Coastline (خط الساحل)
- International boundary (حدود دولية)
- Governorate boundary (حدود المحافظات)
- District boundary (حدود المديرية)
- Sub-district boundary (حدود الجزل)
- Primary road (طريق رئيسي)
- Secondary road (طريق ثانوي)
- Tertiary road (طريق فرعي)
- Other road (طريق آخر)





Legend (الاصطلاحات)

- Coastline (خط الساحل)
- International boundary (حدود دولية)
- Governorate boundary (حدود المحافظات)
- District boundary (حدود المديرية)
- Sub-district boundary (حدود الجزل)
- Primary road (طريق رئيسي)
- Secondary road (طريق ثانوي)
- Tertiary road (طريق فرعي)
- Other road (طريق آخر)

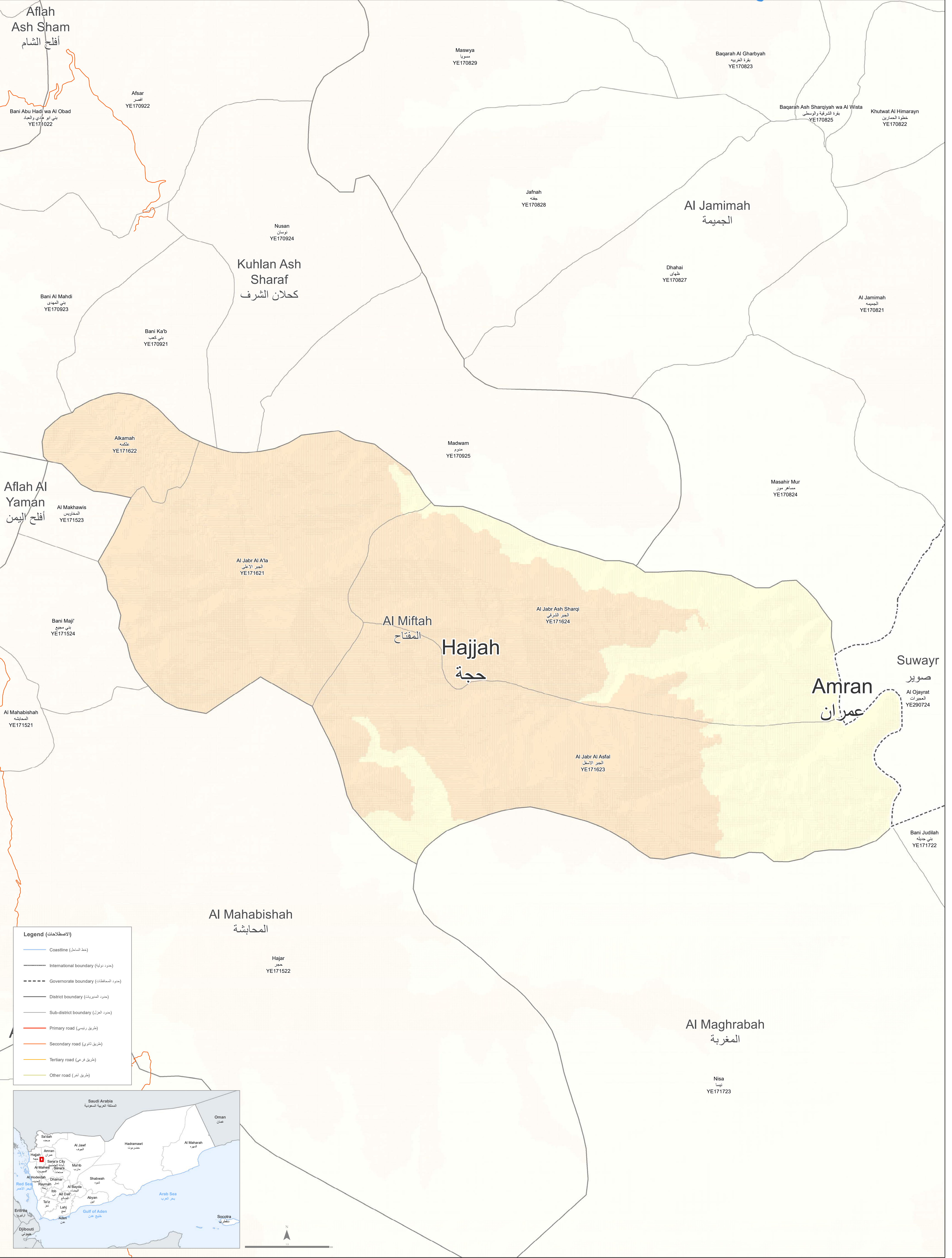




YEMEN

OCHA | Al Miftah District Reference Map (as of 1 November 2019)

الخريطة المرجعية لمديرية المفتاح (بتاريخ 1 نوفمبر 2019)



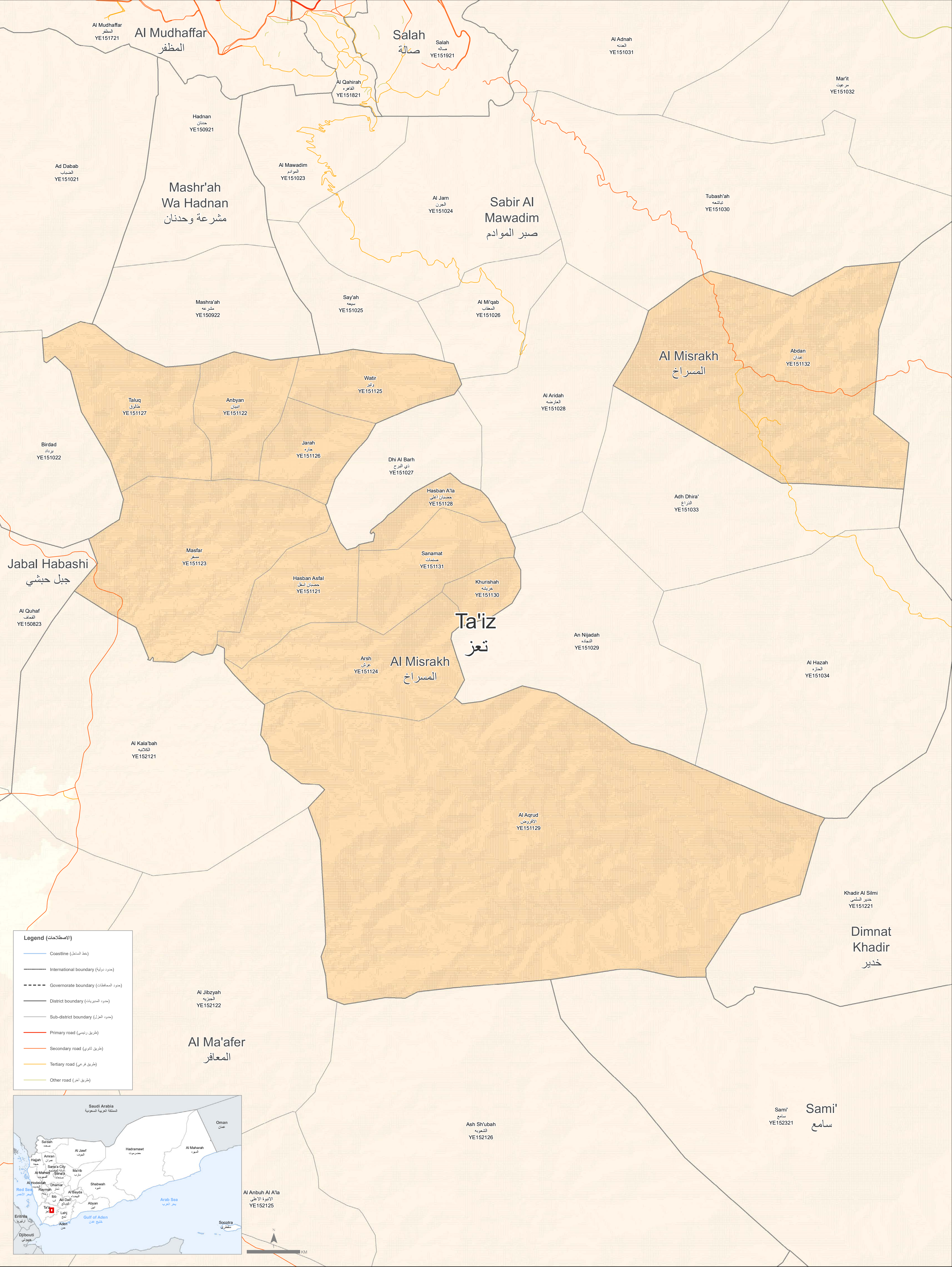




YEMEN

OCHA Al Misrakh District Reference Map (as of 1 November 2019)

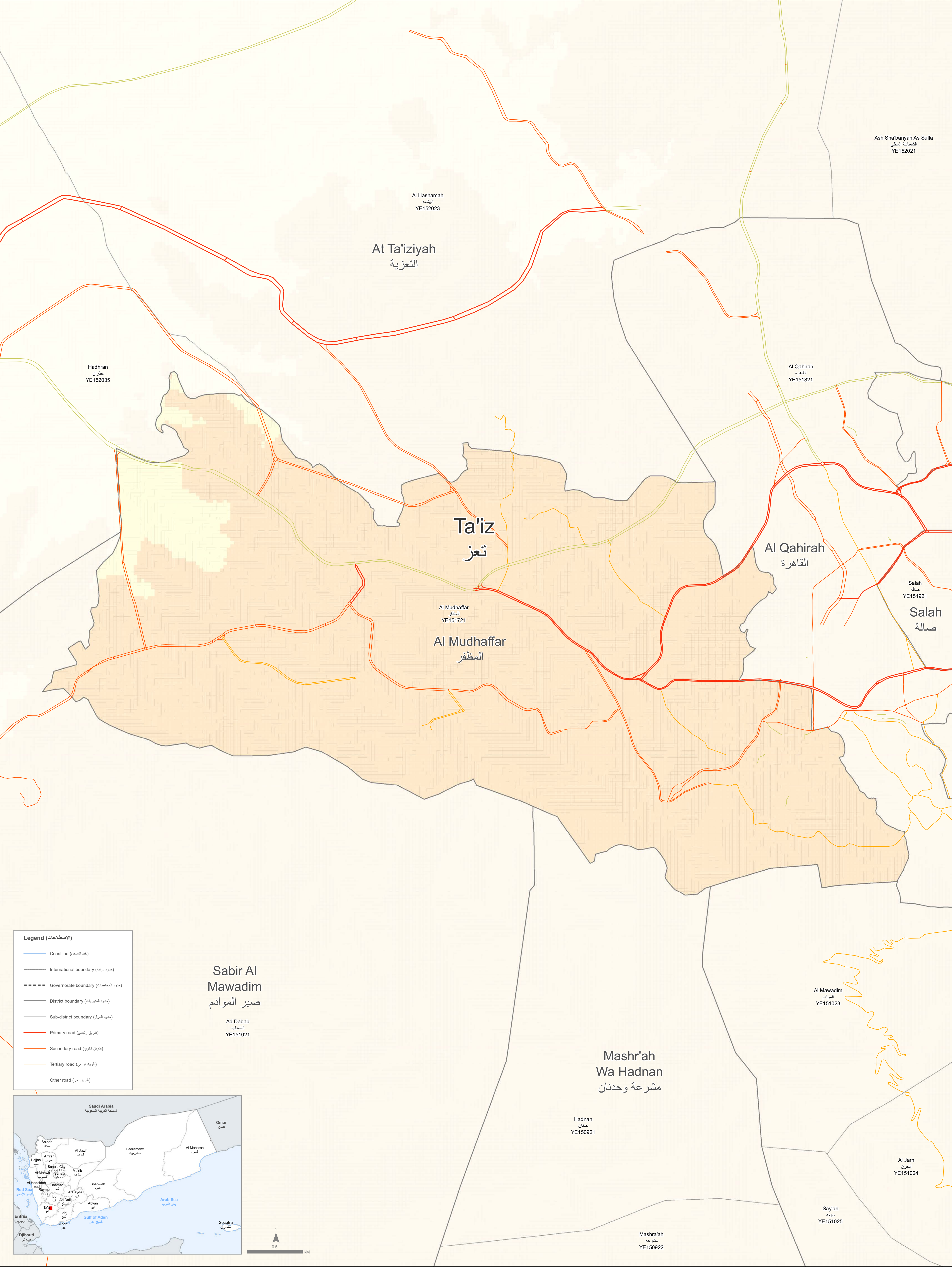
الخريطة المرجعية لمديرية المسراخ (بتاريخ 1 نوفمبر 2019)



Legend (الاصطلاحات)

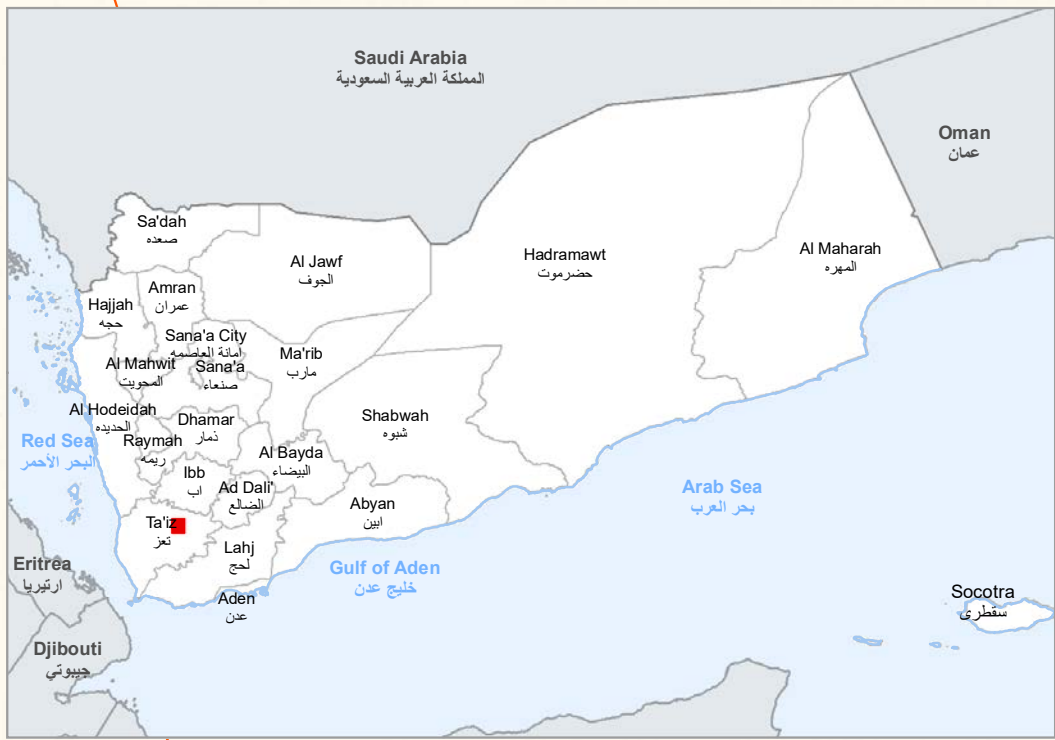
- Coastline (خط الساحل)
- International boundary (حدود دولية)
- Governorate boundary (حدود المحافظات)
- District boundary (حدود المديرية)
- Sub-district boundary (حدود النواحي)
- Primary road (طريق رئيسي)
- Secondary road (طريق ثانوي)
- Tertiary road (طريق فرعي)
- Other road (طريق آخر)

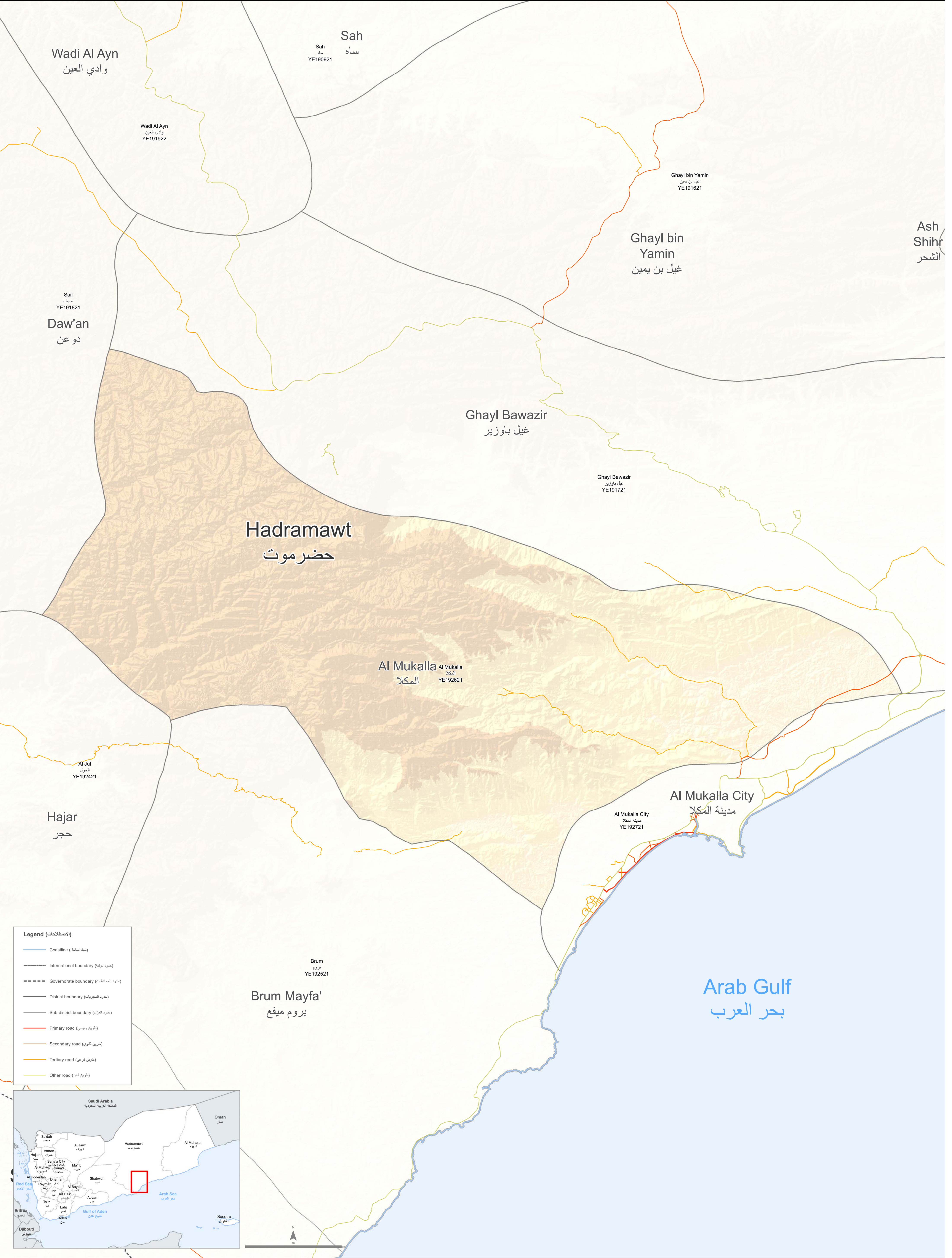




Legend (الاصطلاحات)

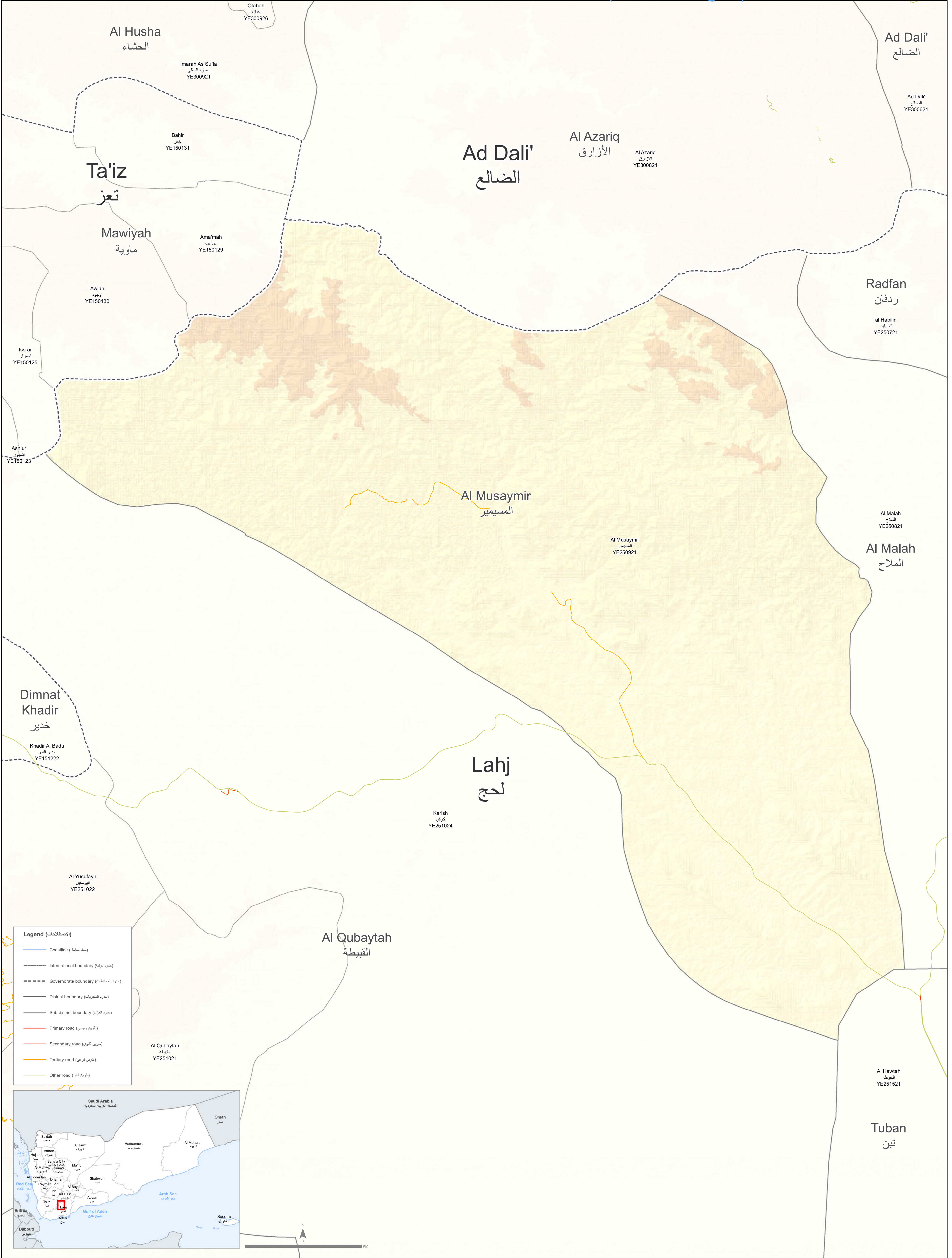
- Coastline (خط الساحل)
- International boundary (حدود دولية)
- Governorate boundary (حدود المحافظات)
- District boundary (حدود المديرية)
- Sub-district boundary (حدود الجزل)
- Primary road (طريق رئيسي)
- Secondary road (طريق ثانوي)
- Tertiary road (طريق فرعي)
- Other road (طريق آخر)




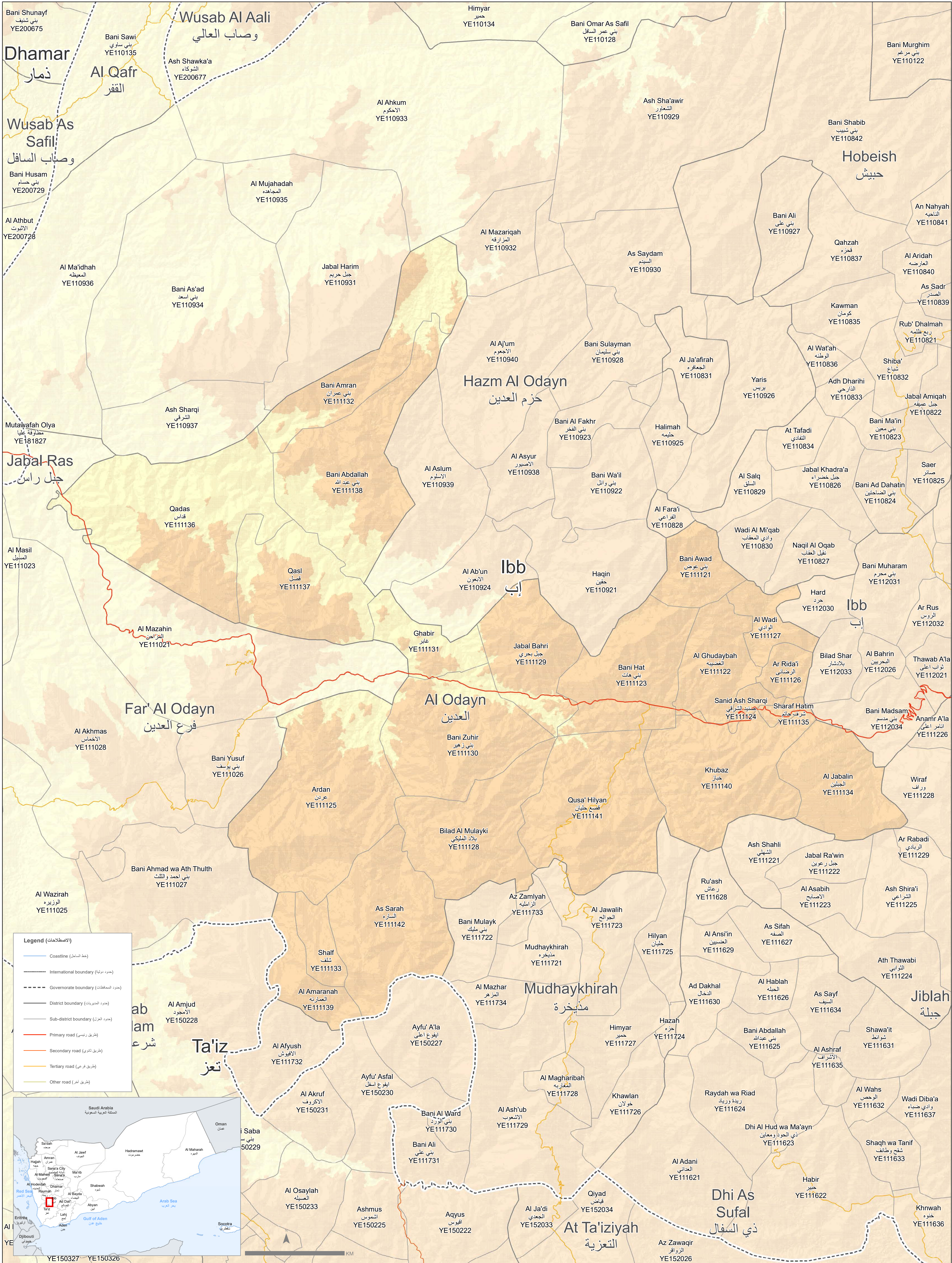


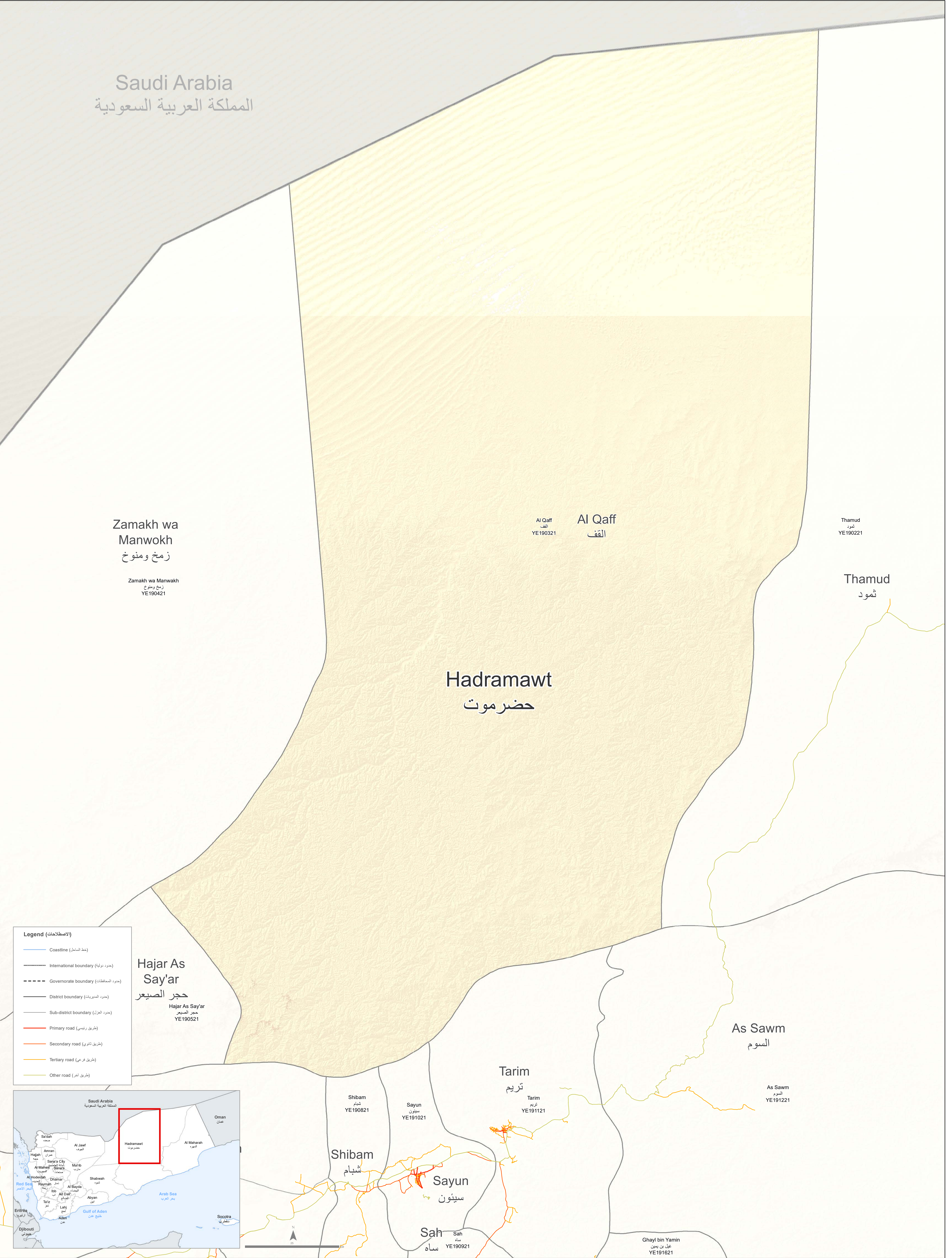


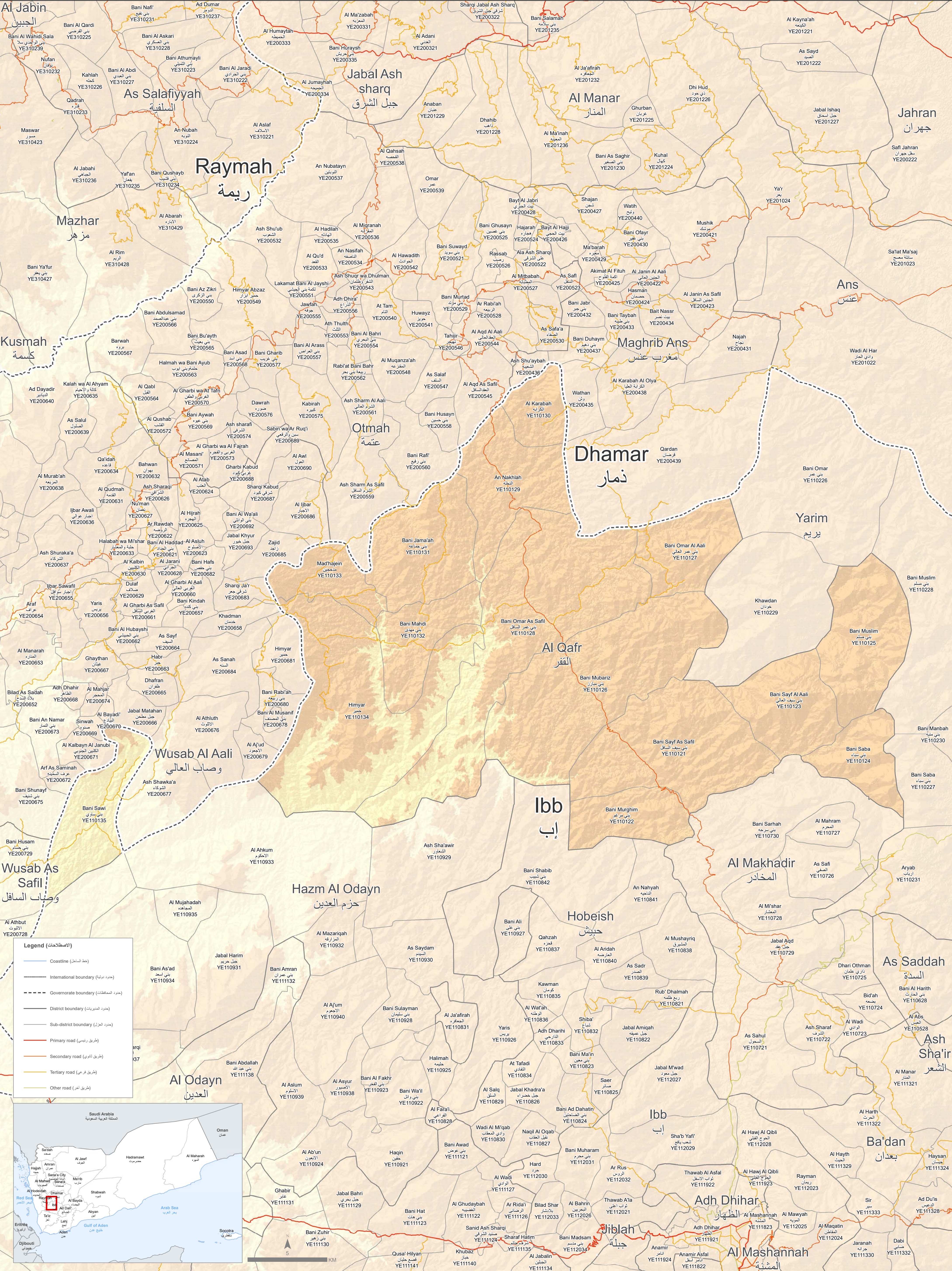


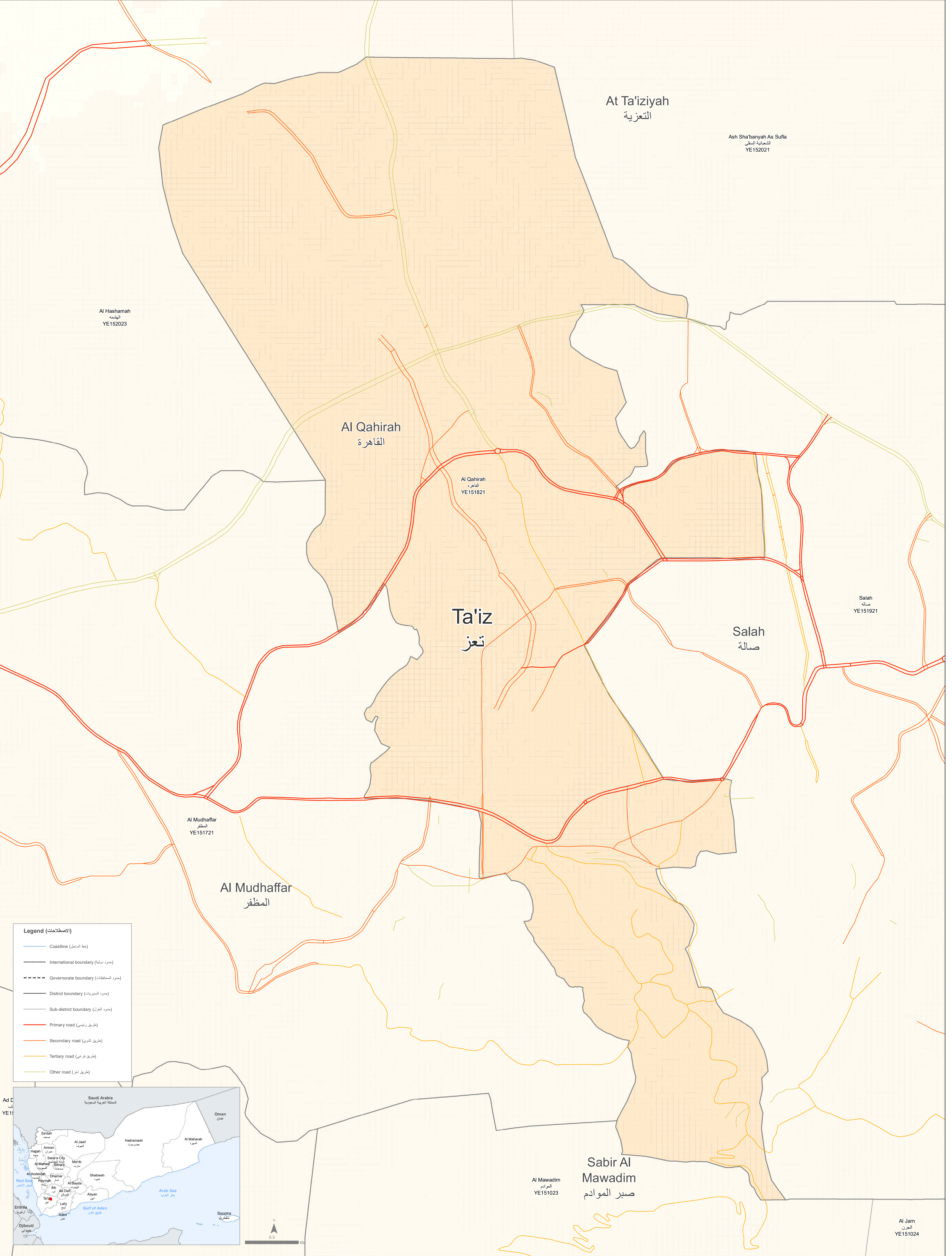








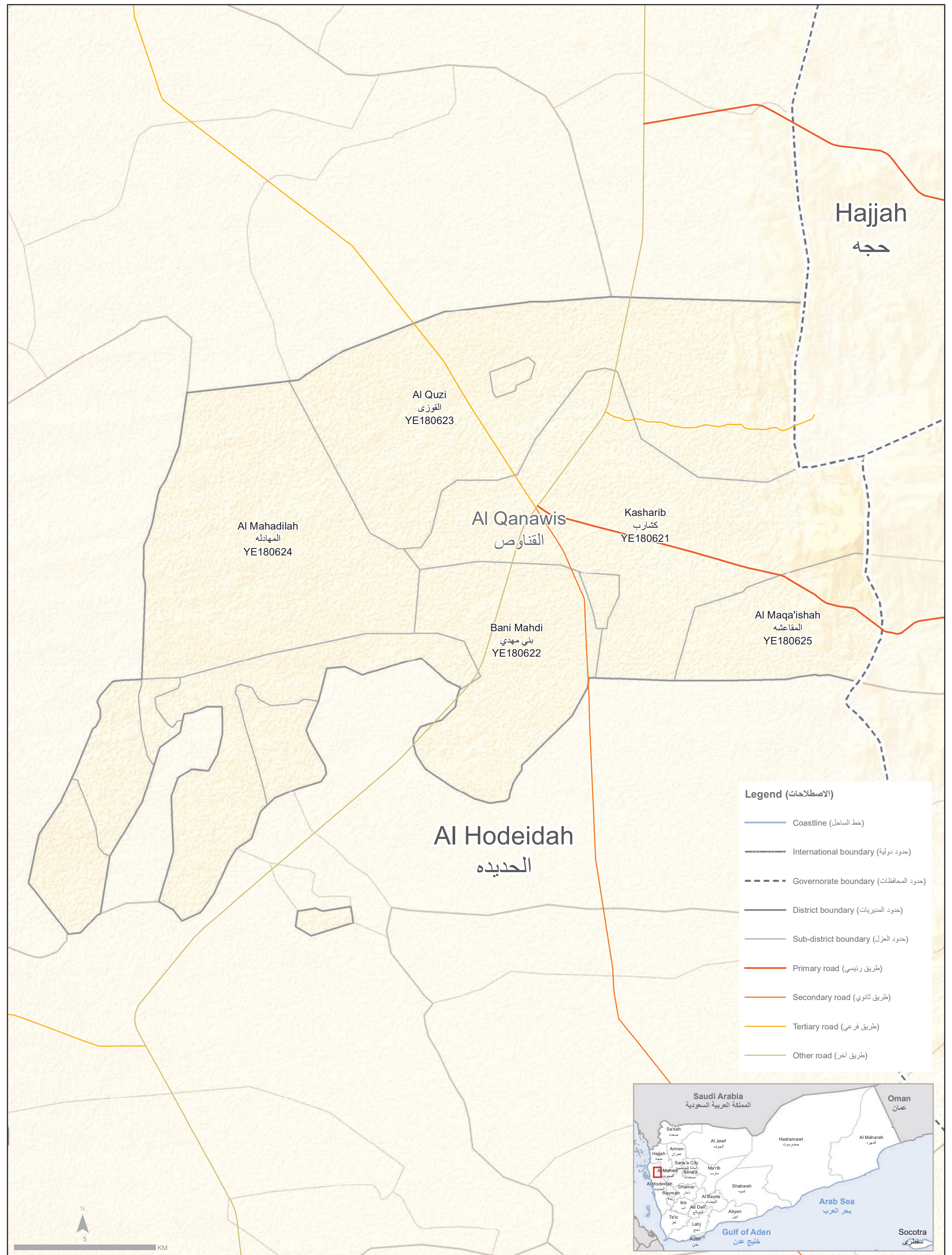




Legend (الاصطلاحات)

- Coastline (خط الساحل)
- International boundary (حدود دولية)
- Governorate boundary (حدود المحافظات)
- District boundary (حدود المديرية)
- Sub-district boundary (حدود الجزل)
- Primary road (طريق رئيسي)
- Secondary road (طريق ثانوي)
- Tertiary road (طريق فرعي)
- Other road (طريق آخر)





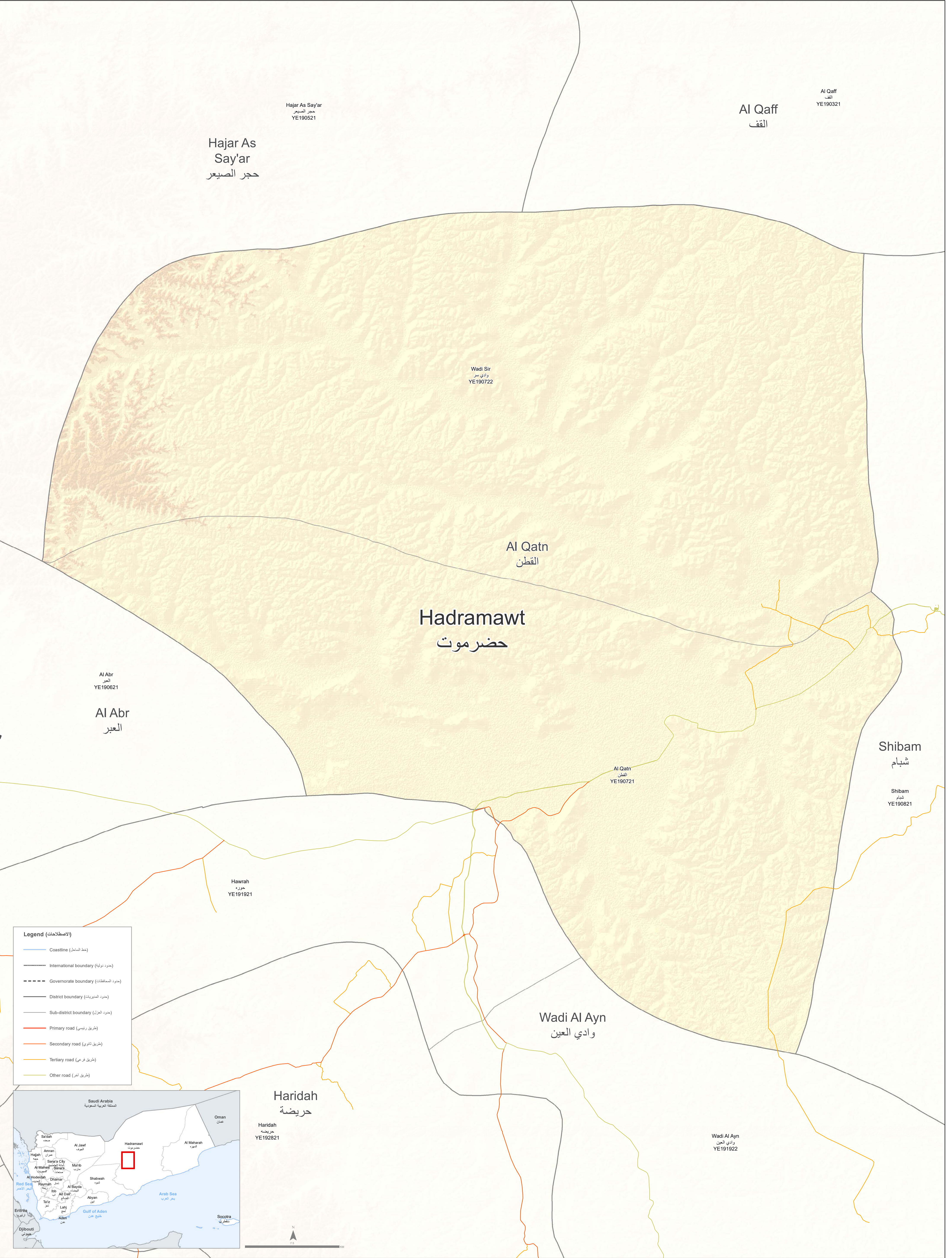
The boundaries and names shown and the designations used on this map do not imply official endorsement or acceptance by the United Nations.

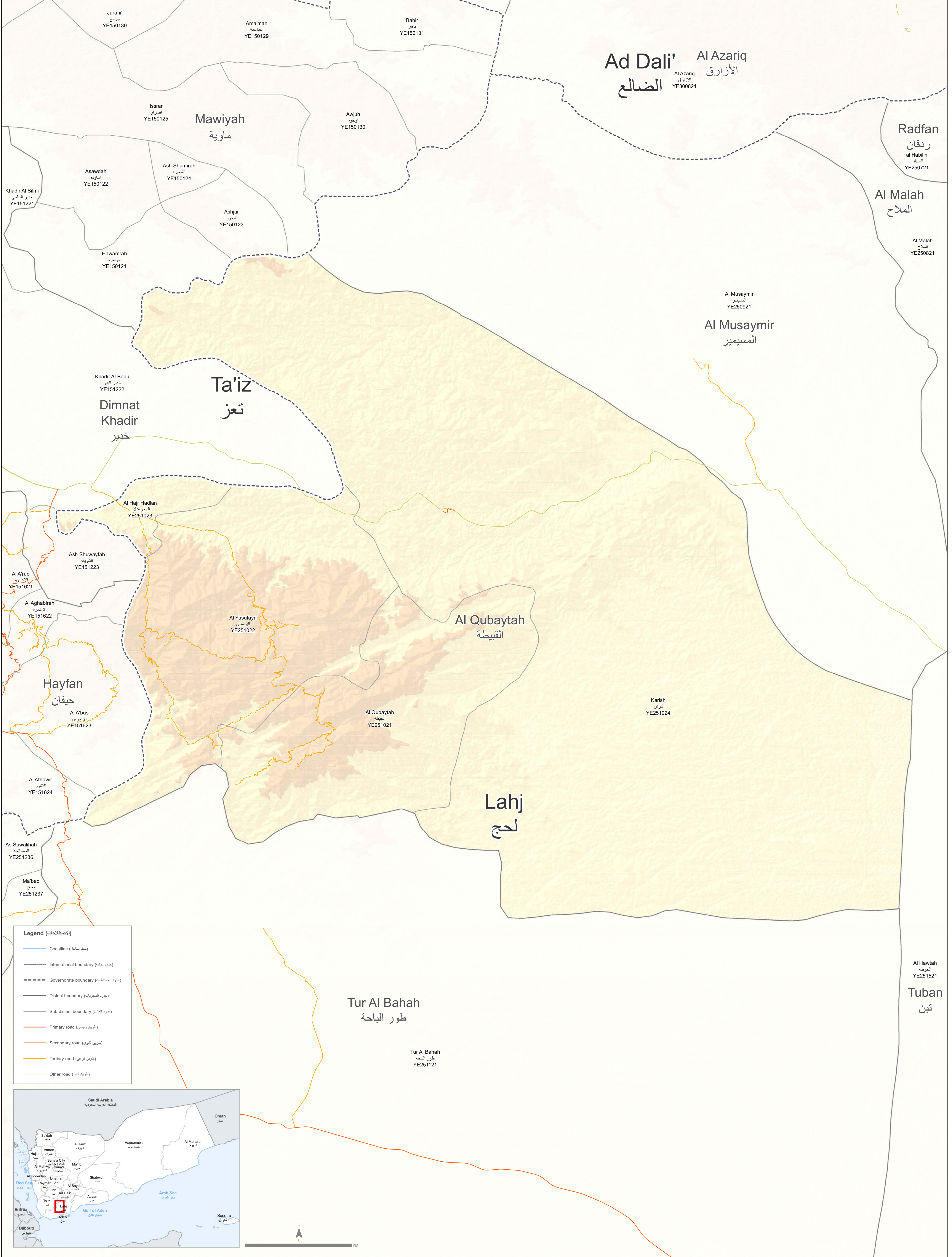
Source: GoY/CSO, OSM

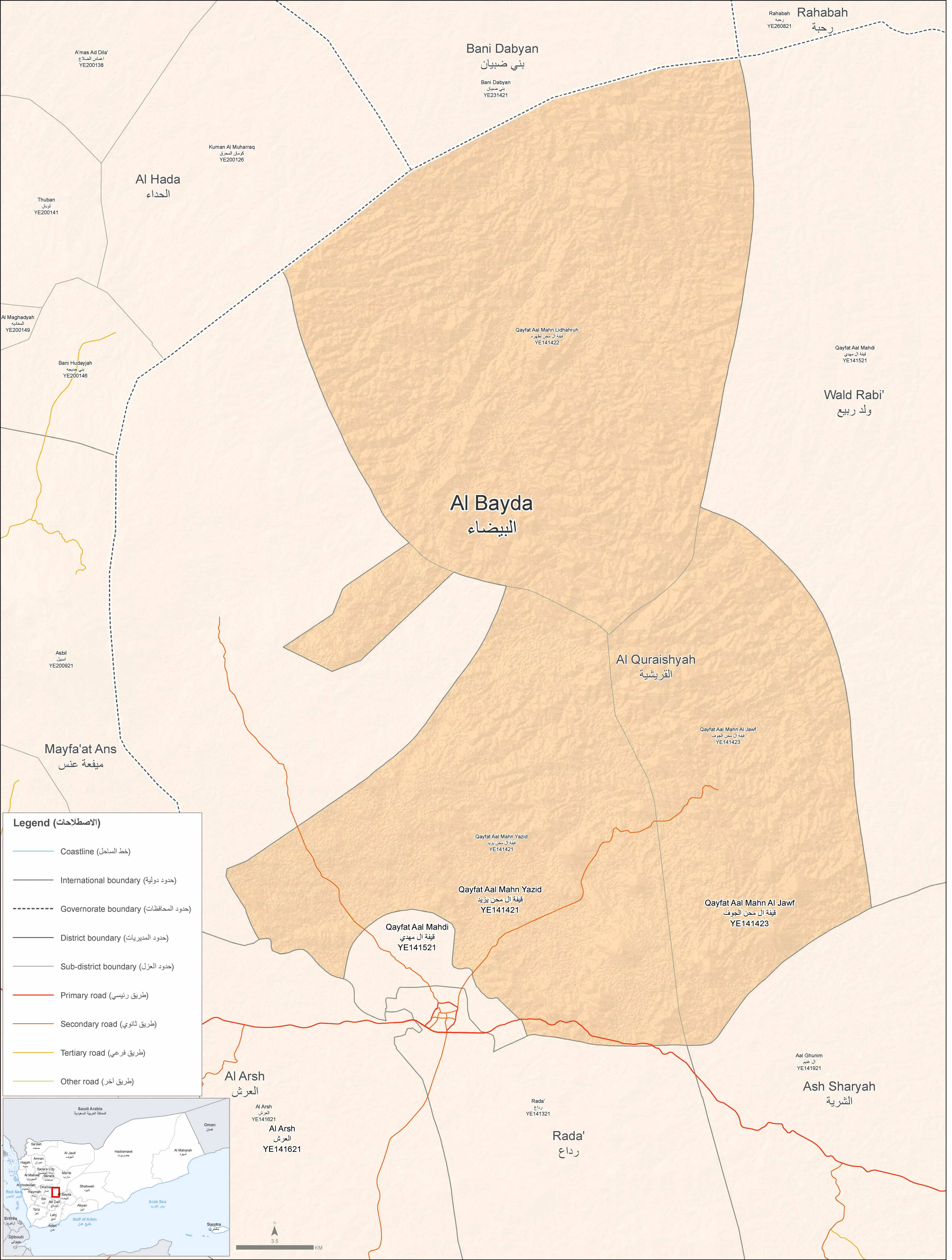
Creation date: 17 August 2021

Feedback: ochayemen@un.org

<https://www.humanitarianresponse.info/>

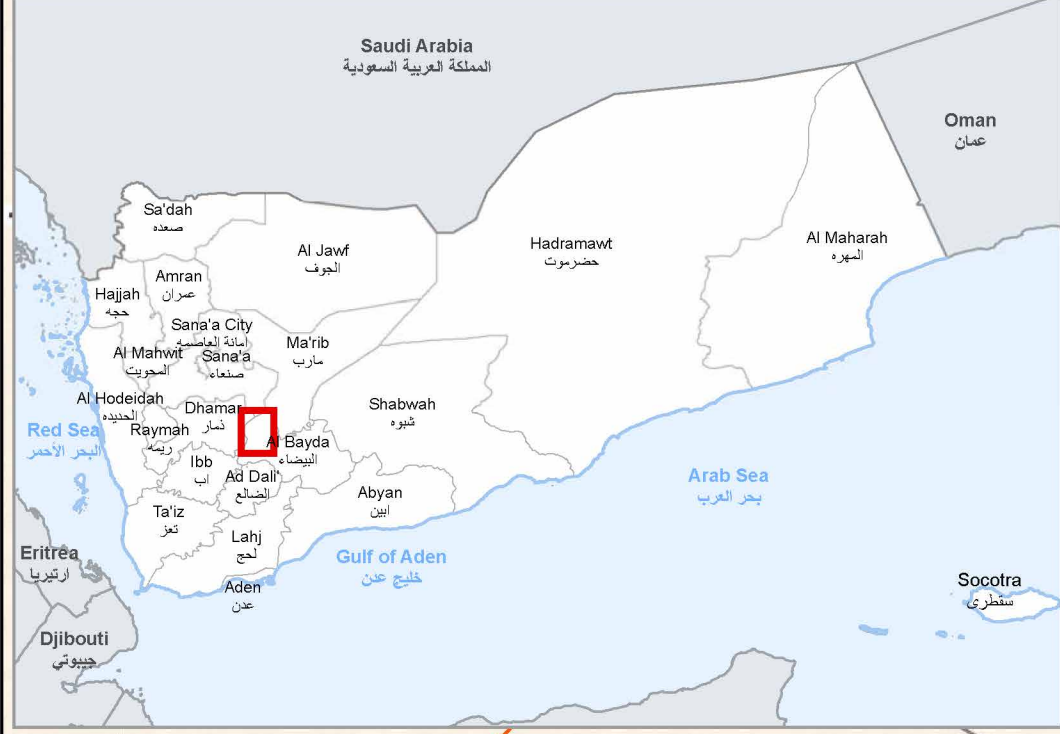






Legend (الاصطلاحات)

- Coastline (خط الساحل)
- International boundary (حدود دولية)
- Governorate boundary (حدود المحافظات)
- District boundary (حدود المديريات)
- Sub-district boundary (حدود العزل)
- Primary road (طريق رئيسي)
- Secondary road (طريق ثانوي)
- Tertiary road (طريق فرعي)
- Other road (طريق آخر)

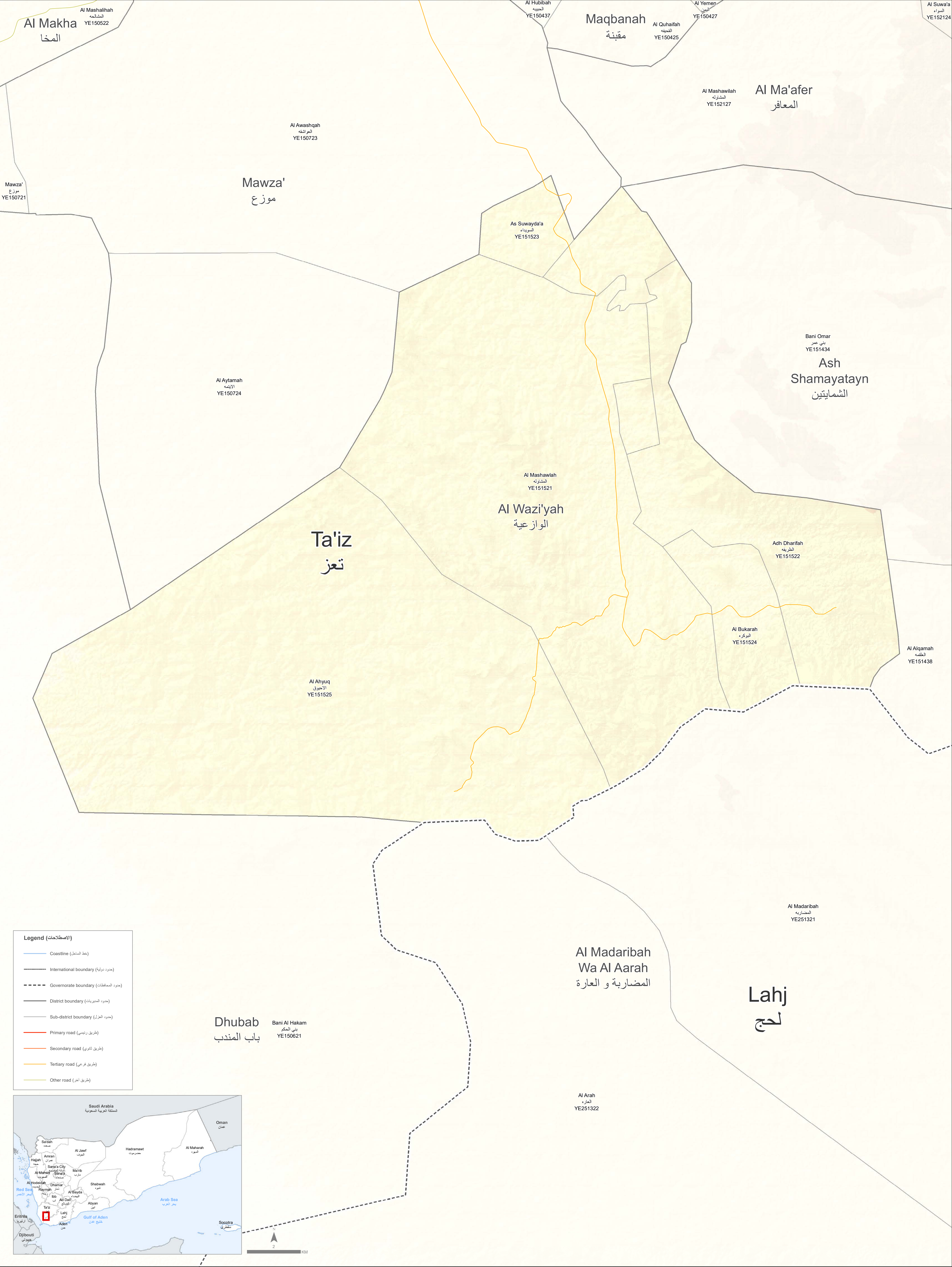


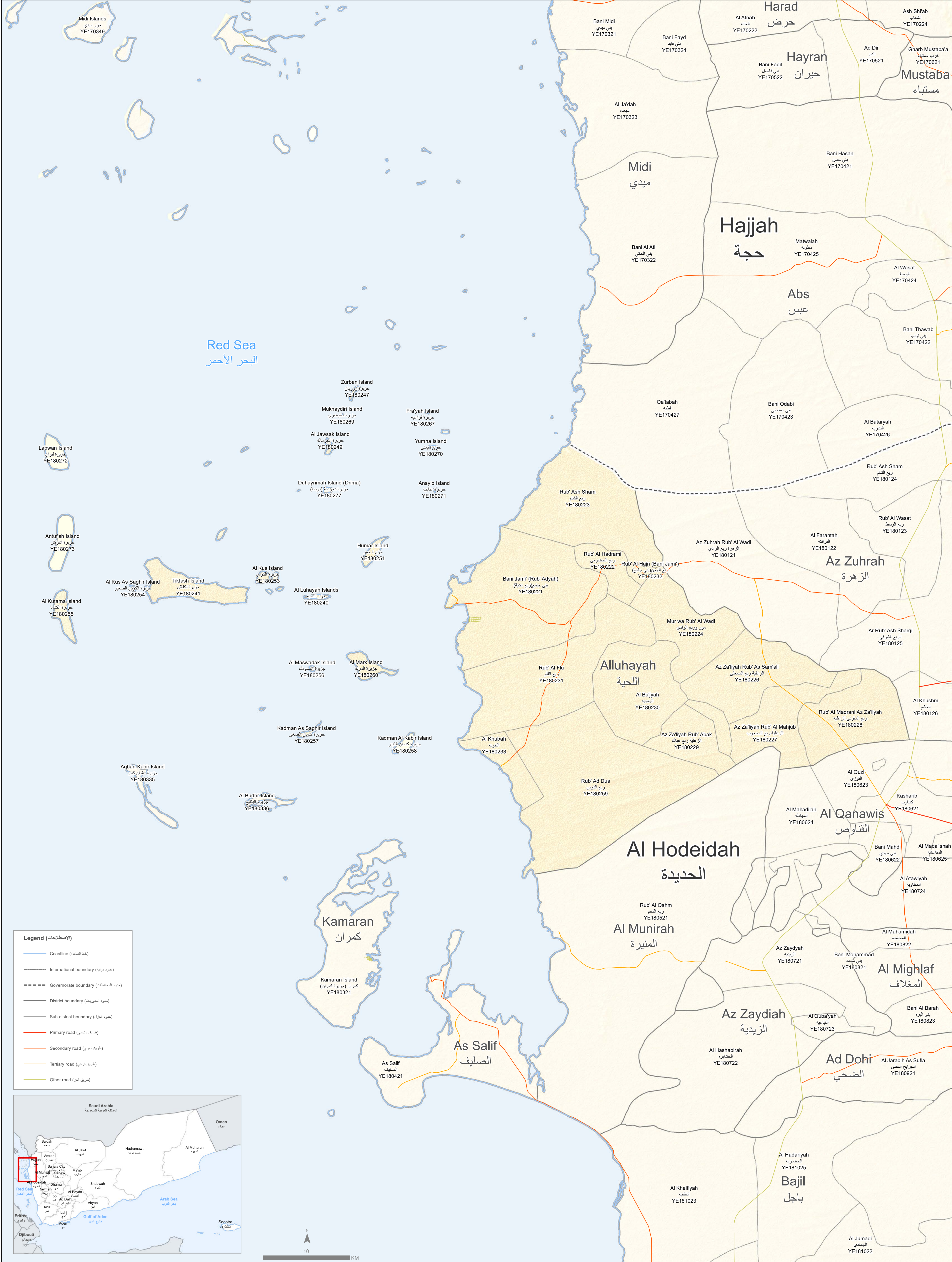


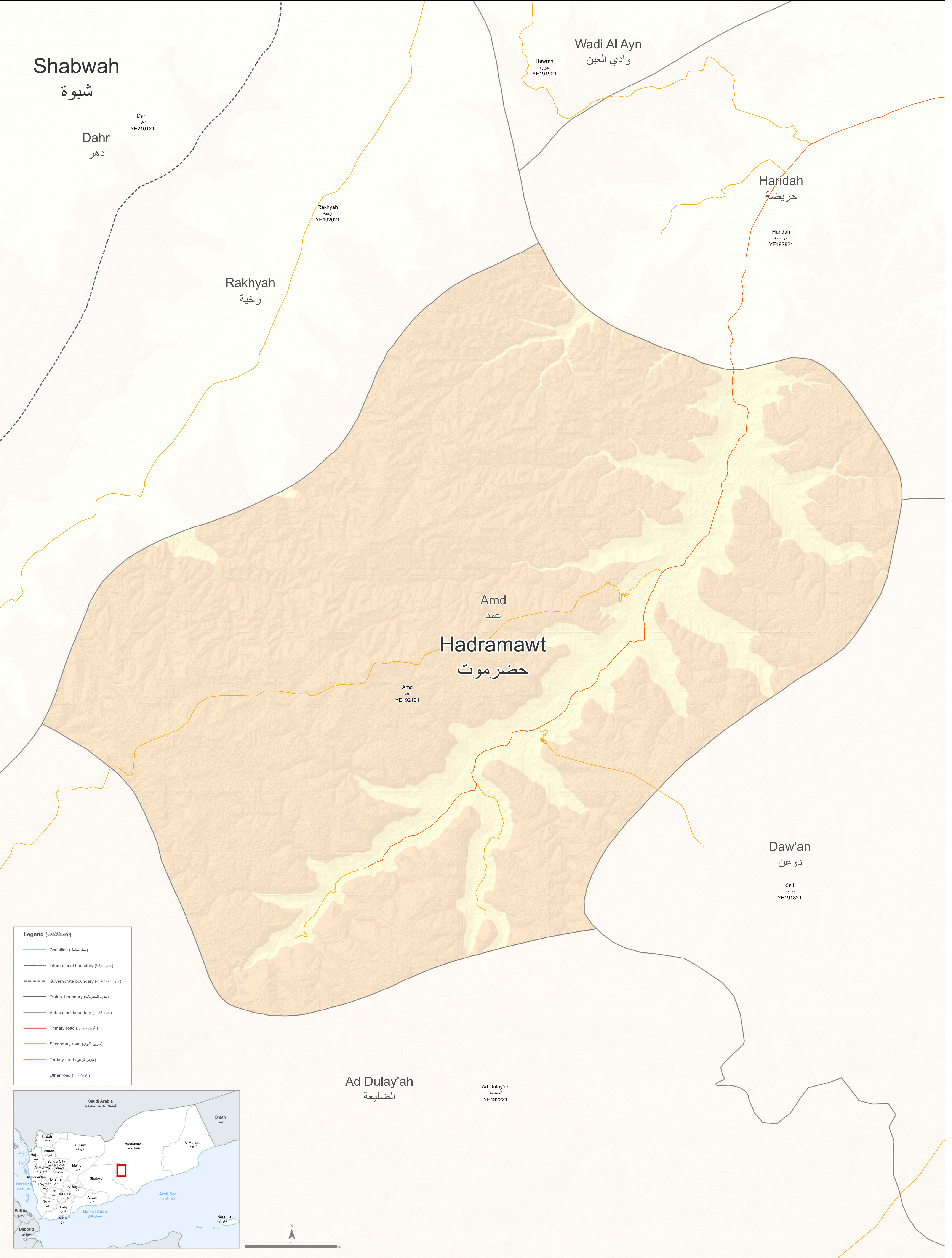
YEMEN

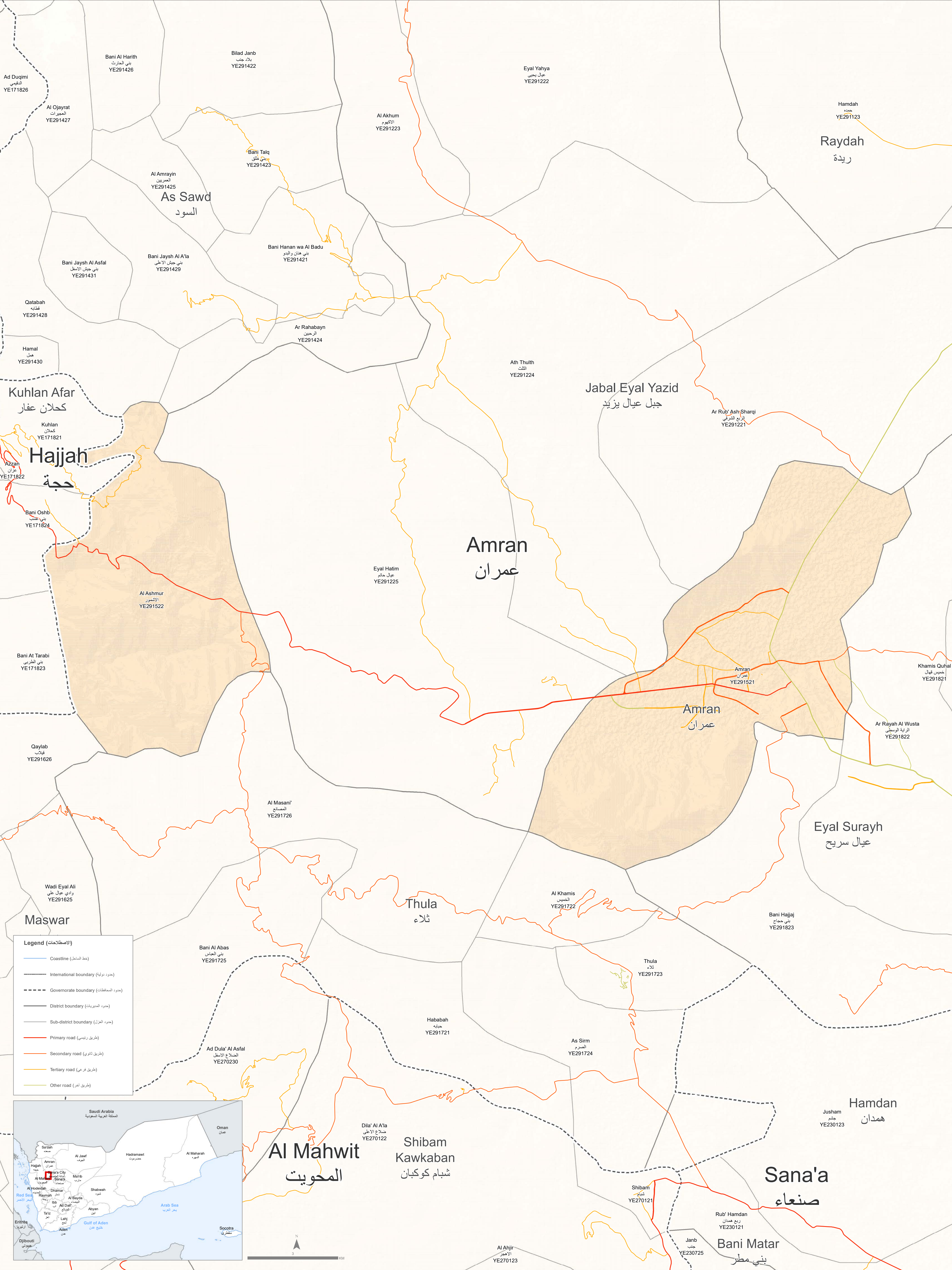
OCHA Al Wazi'yah District Reference Map(as of 1 November 2019)

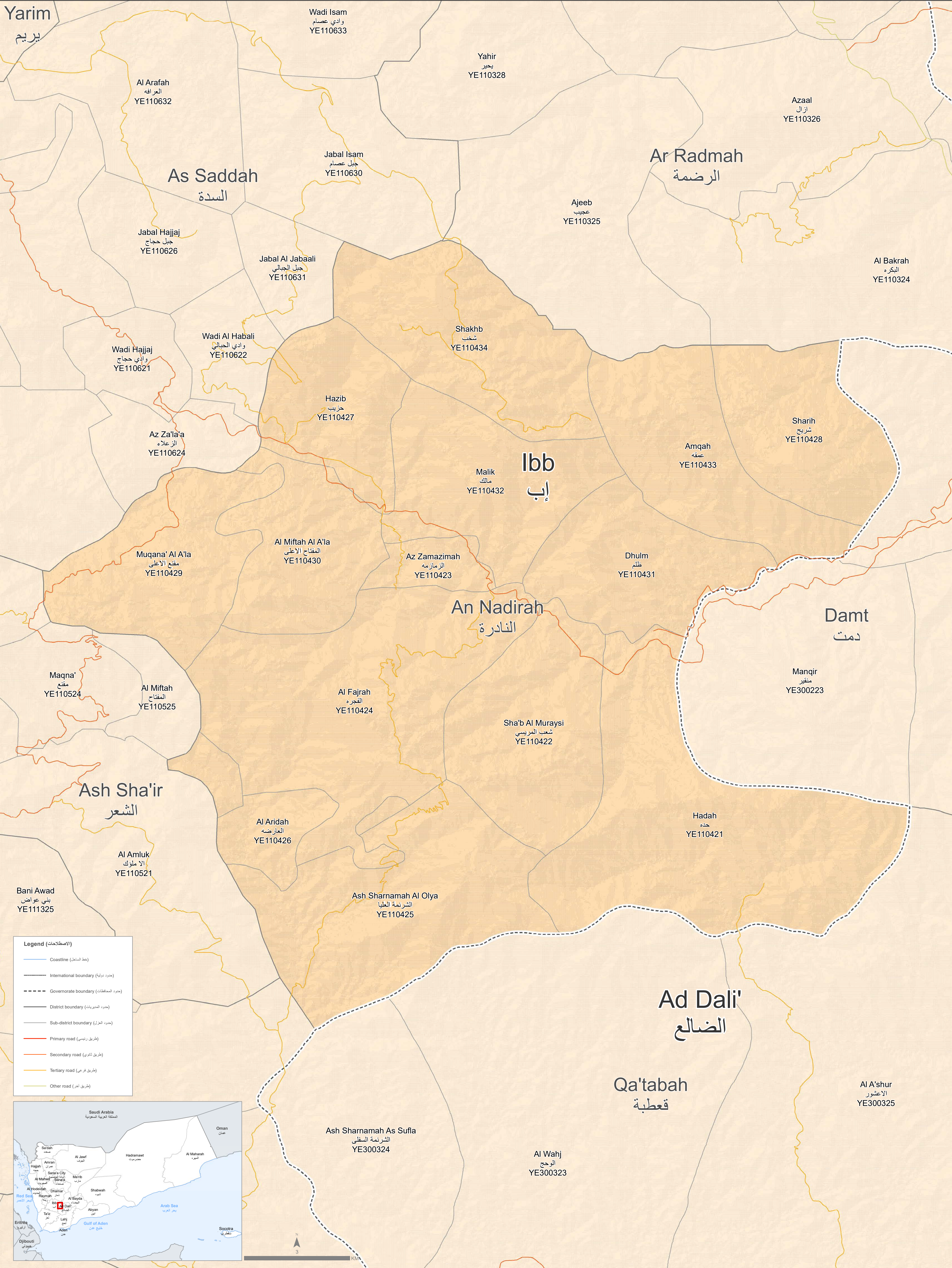
الخريطة المرجعية لمديرية الوازعية (بتاريخ 1 نوفمبر 2019)

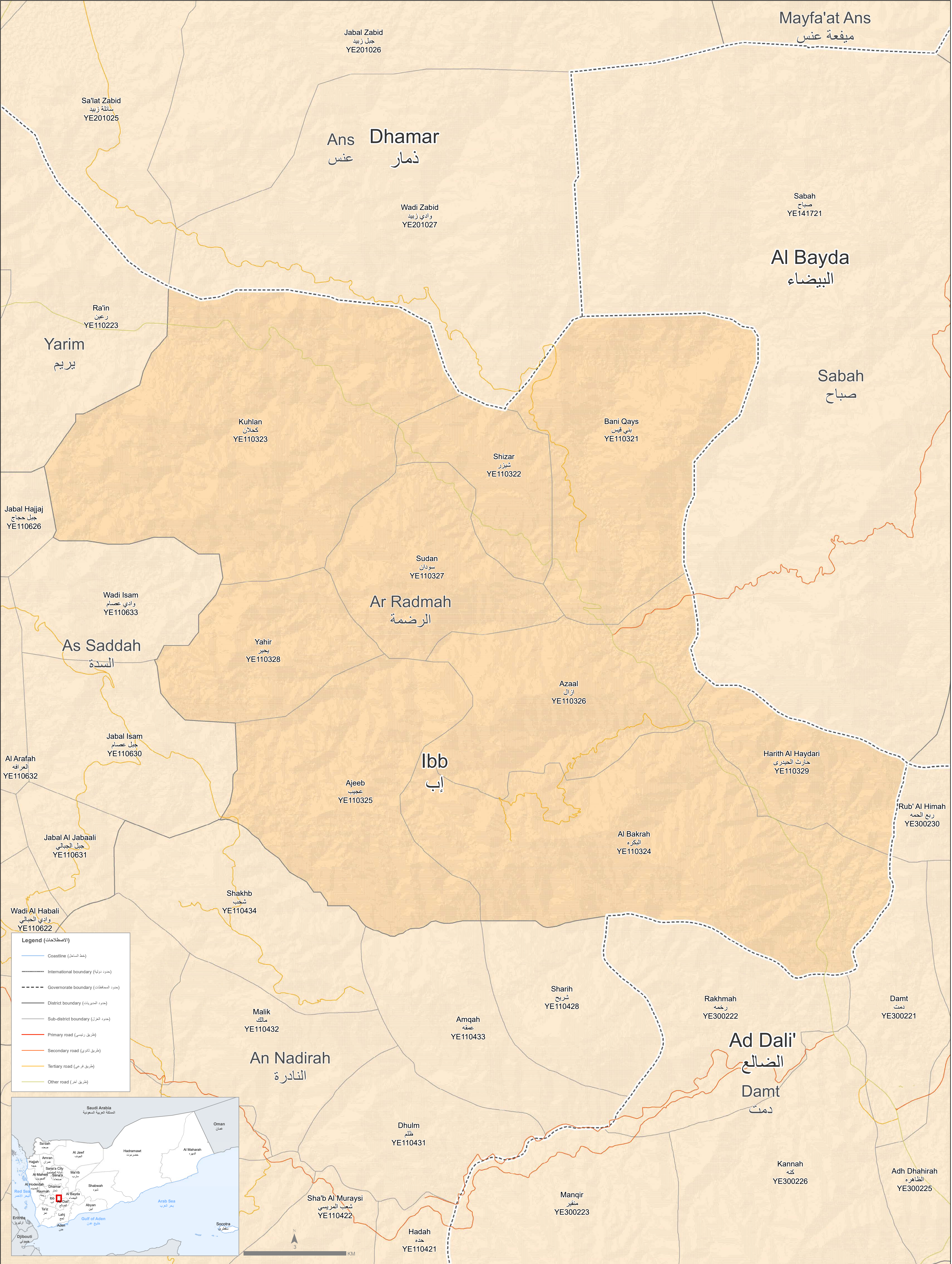


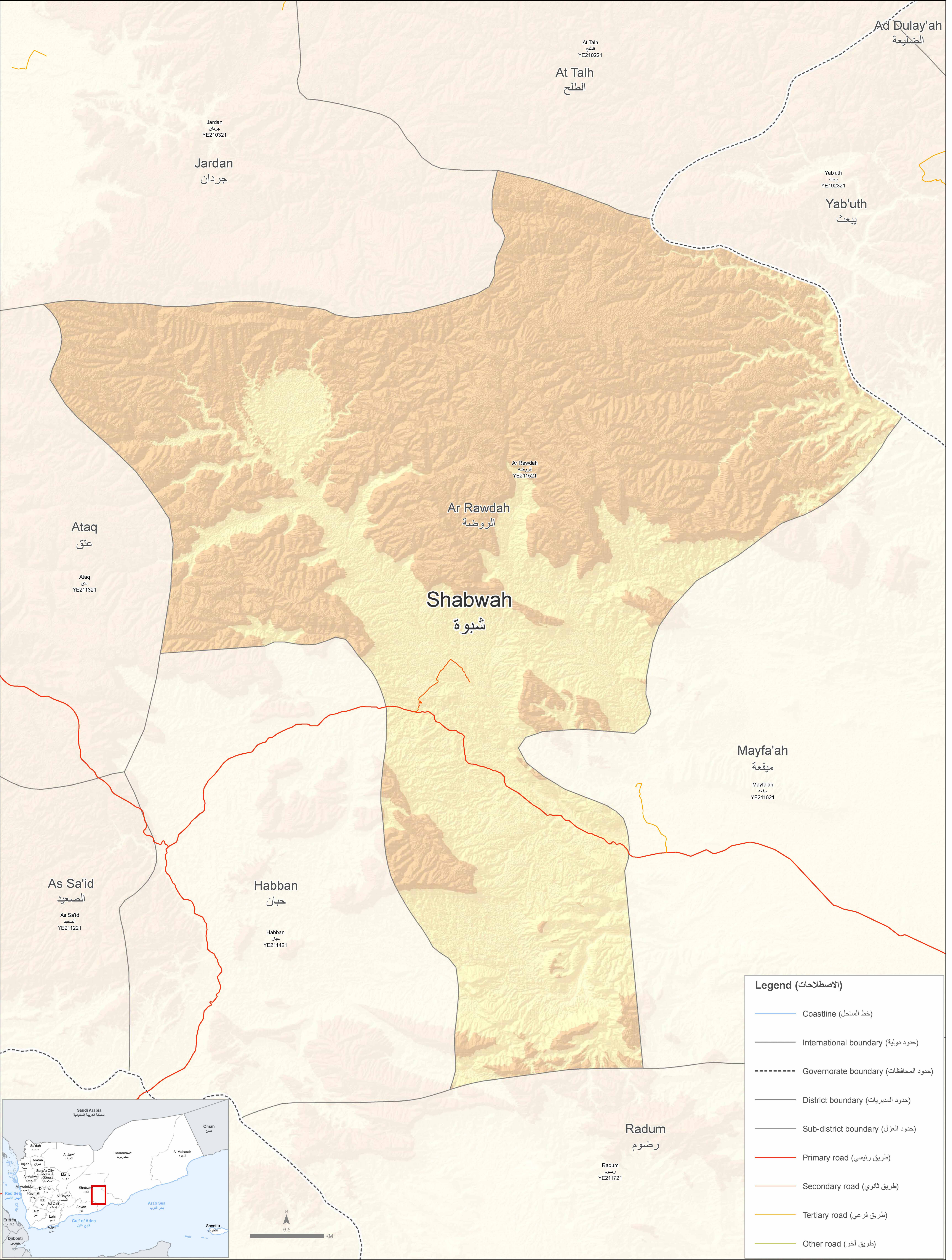











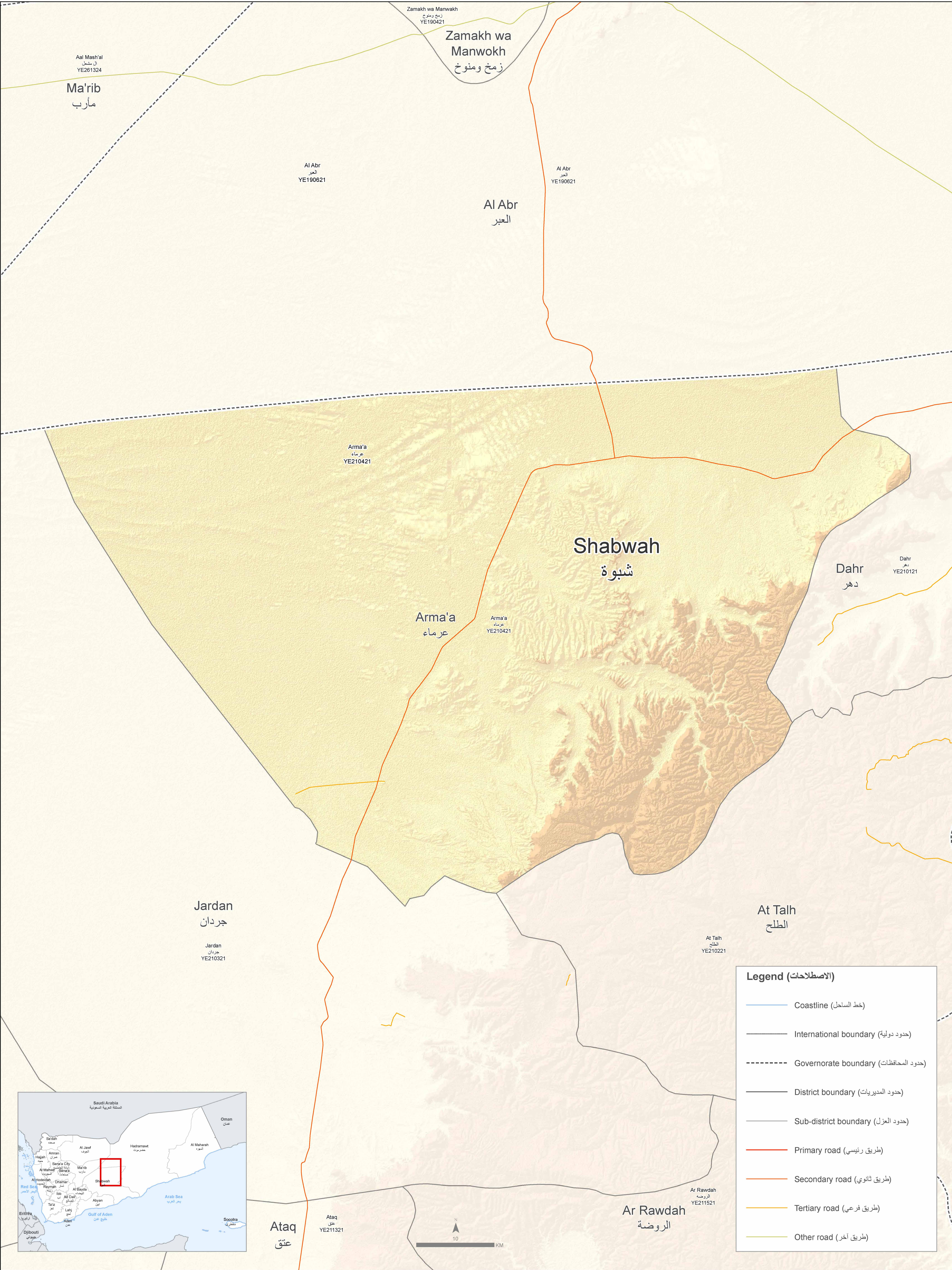


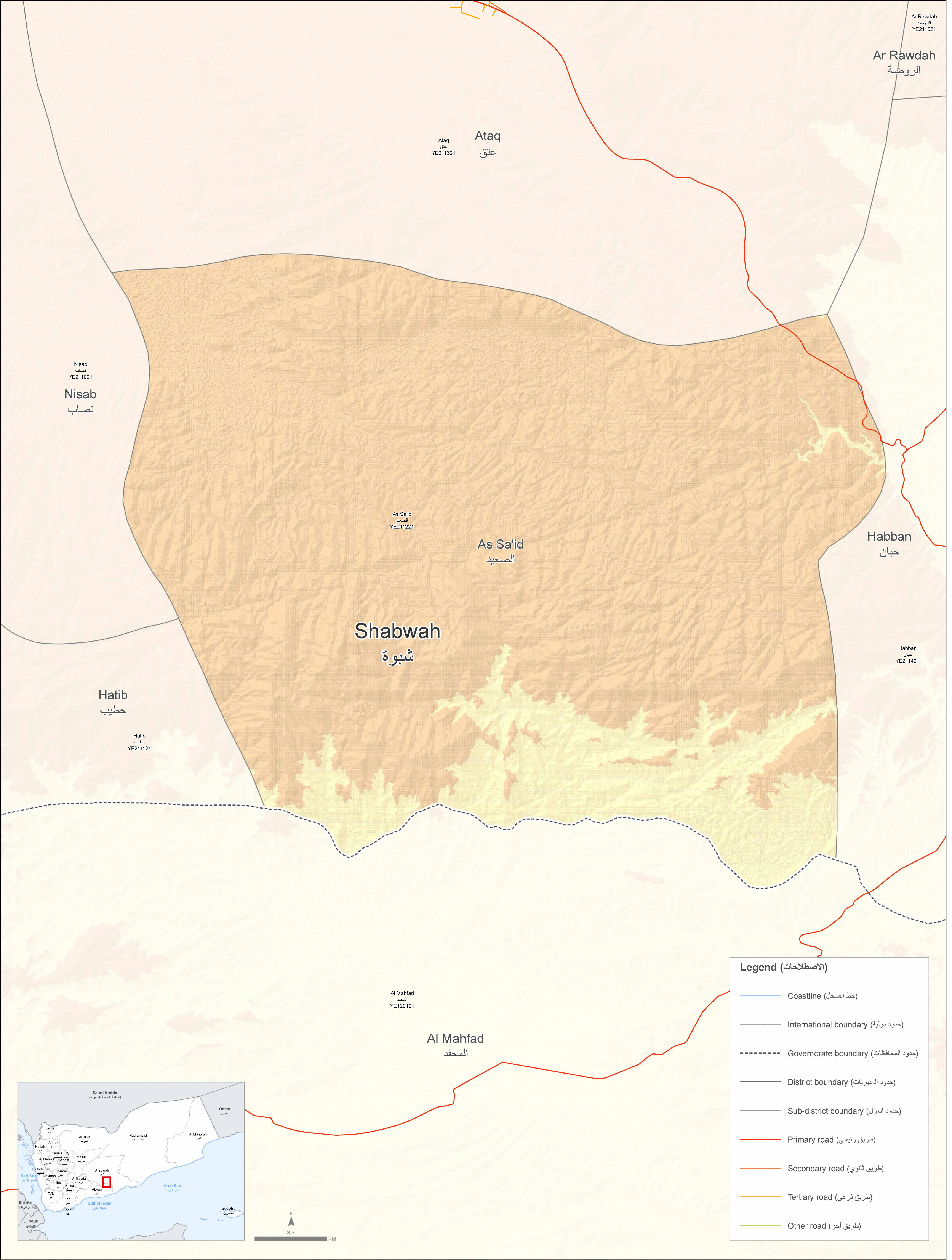










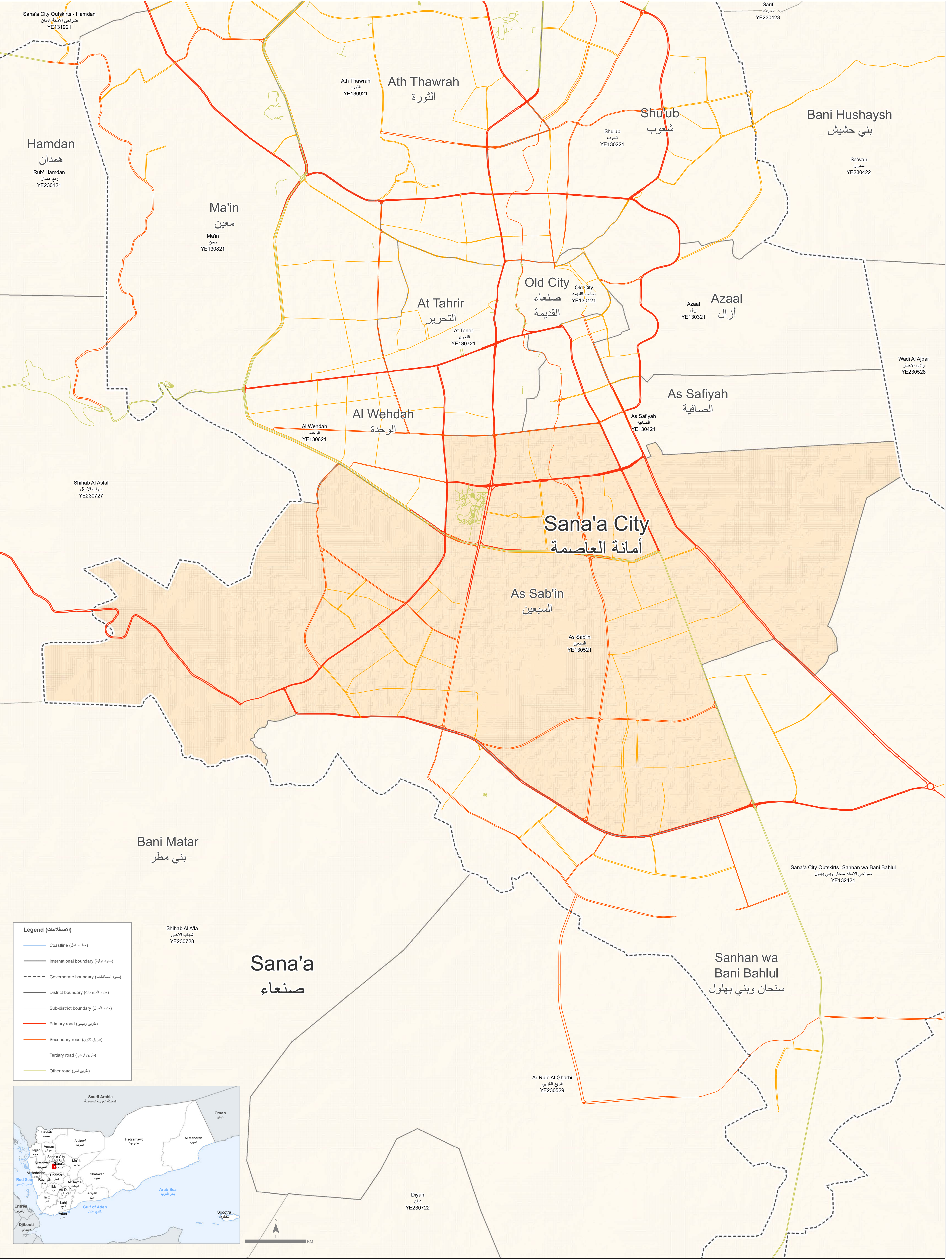




YEMEN

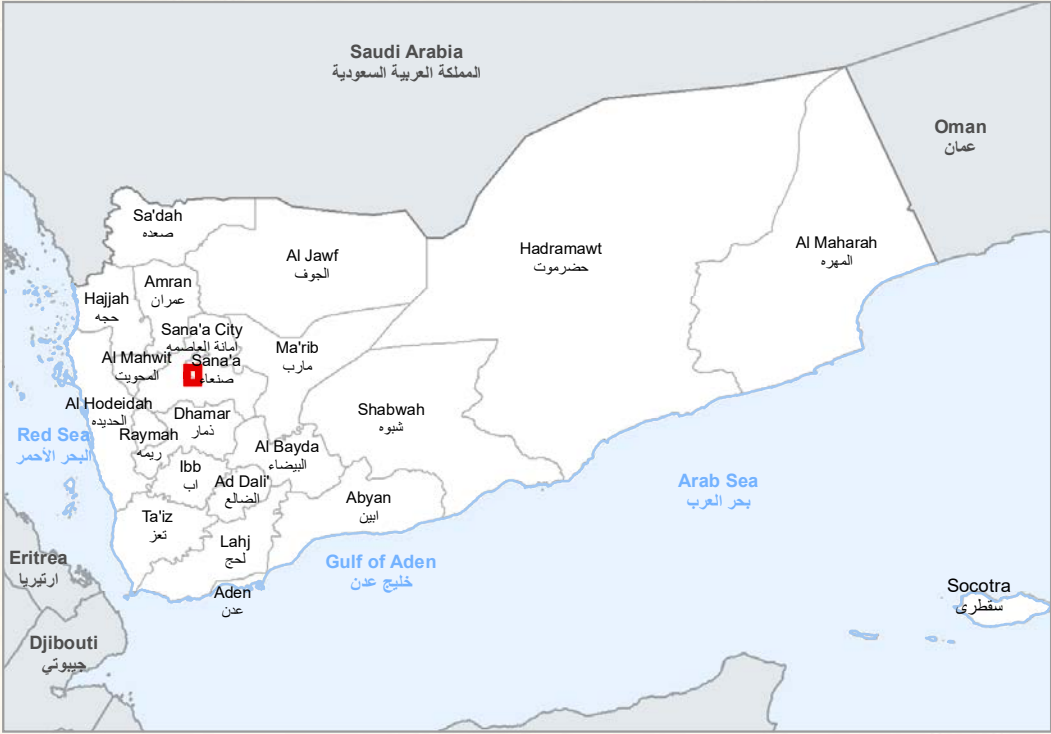
OCHA As Sab'in District Reference Map (as of 1 November 2019)

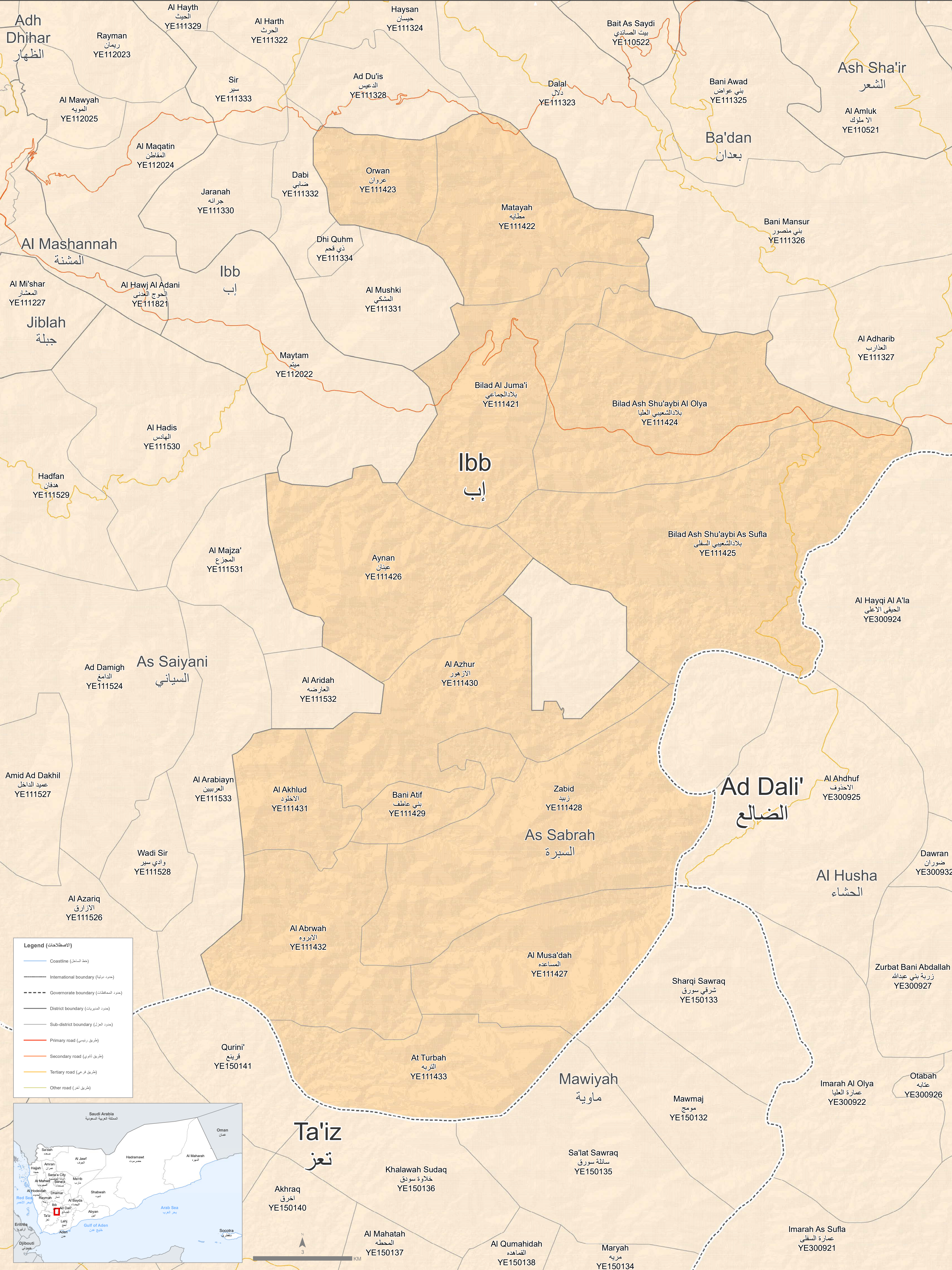
الخريطة المرجعية لمديرية السبعين(بتاريخ 1نوفمبر 2019)

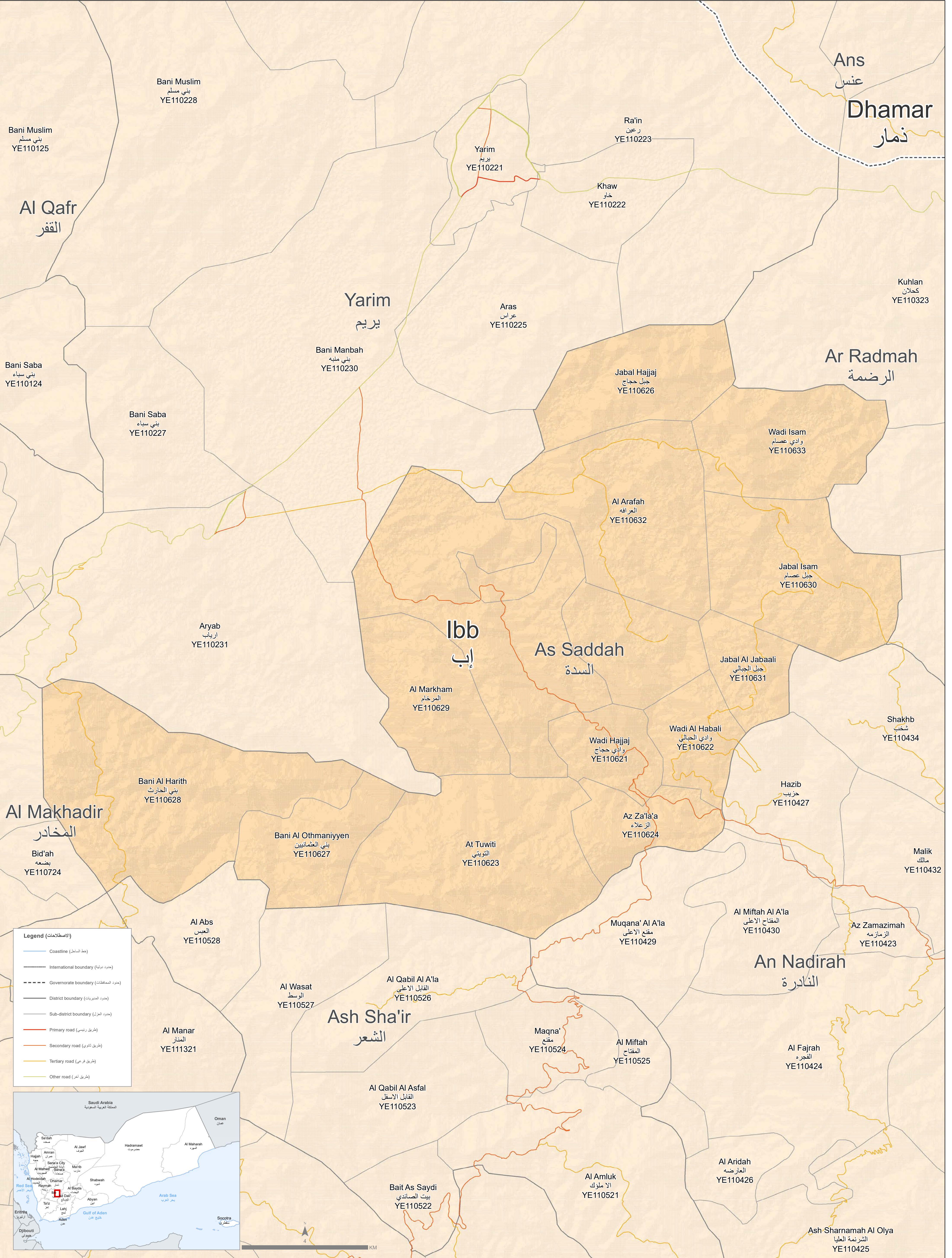


Legend (الاصطلاحات)

- Coastline (خط الساحل)
- International boundary (حدود دولية)
- Governorate boundary (حدود المحافظات)
- District boundary (حدود المديريات)
- Sub-district boundary (حدود الجزل)
- Primary road (طريق رئيسي)
- Secondary road (طريق ثانوي)
- Tertiary road (طريق فرعي)
- Other road (طريق آخر)





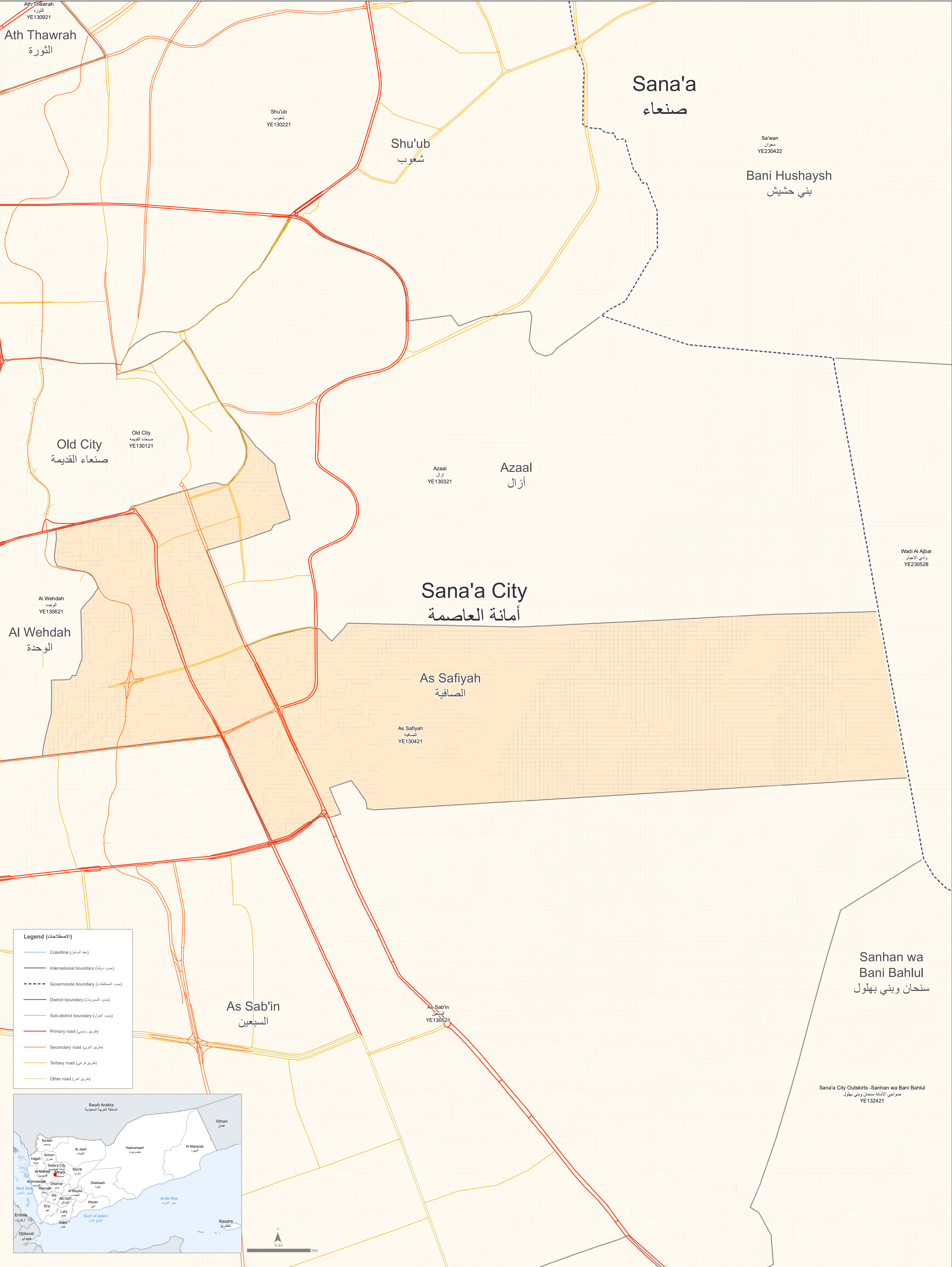




YEMEN

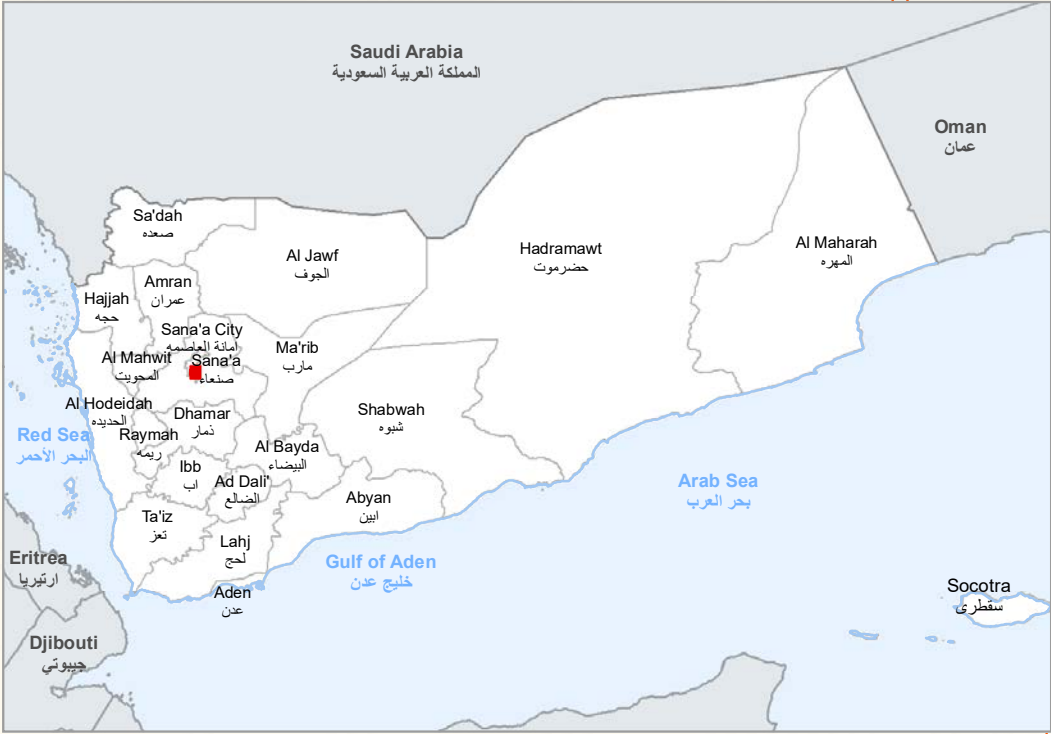
OCHA As Safiyah District Reference Map (as of 1 November 2019)

الخريطة المرجعية لمديرية الصافية(بتاريخ 1نوفمبر 2019)



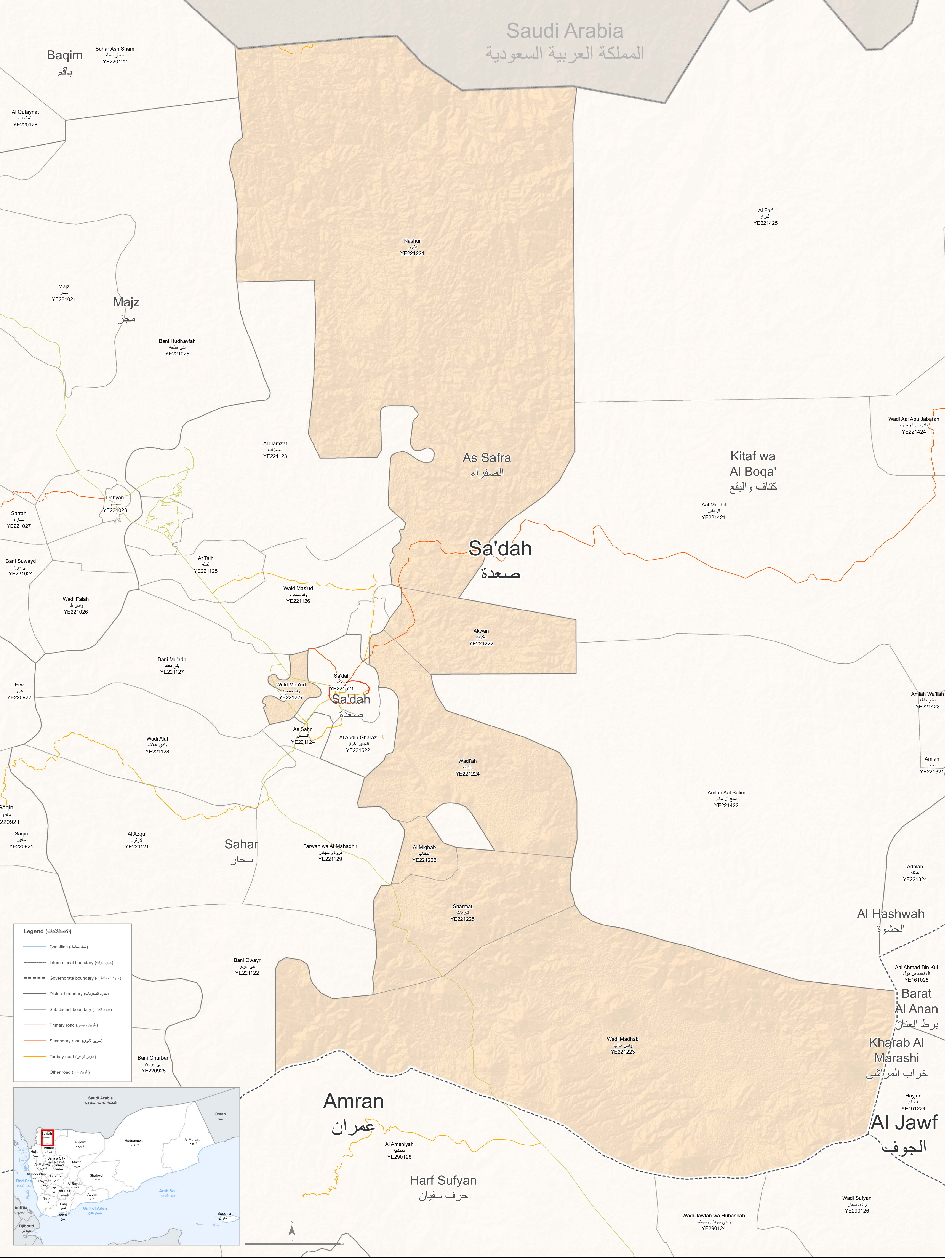
Legend (الاصطلاحات)

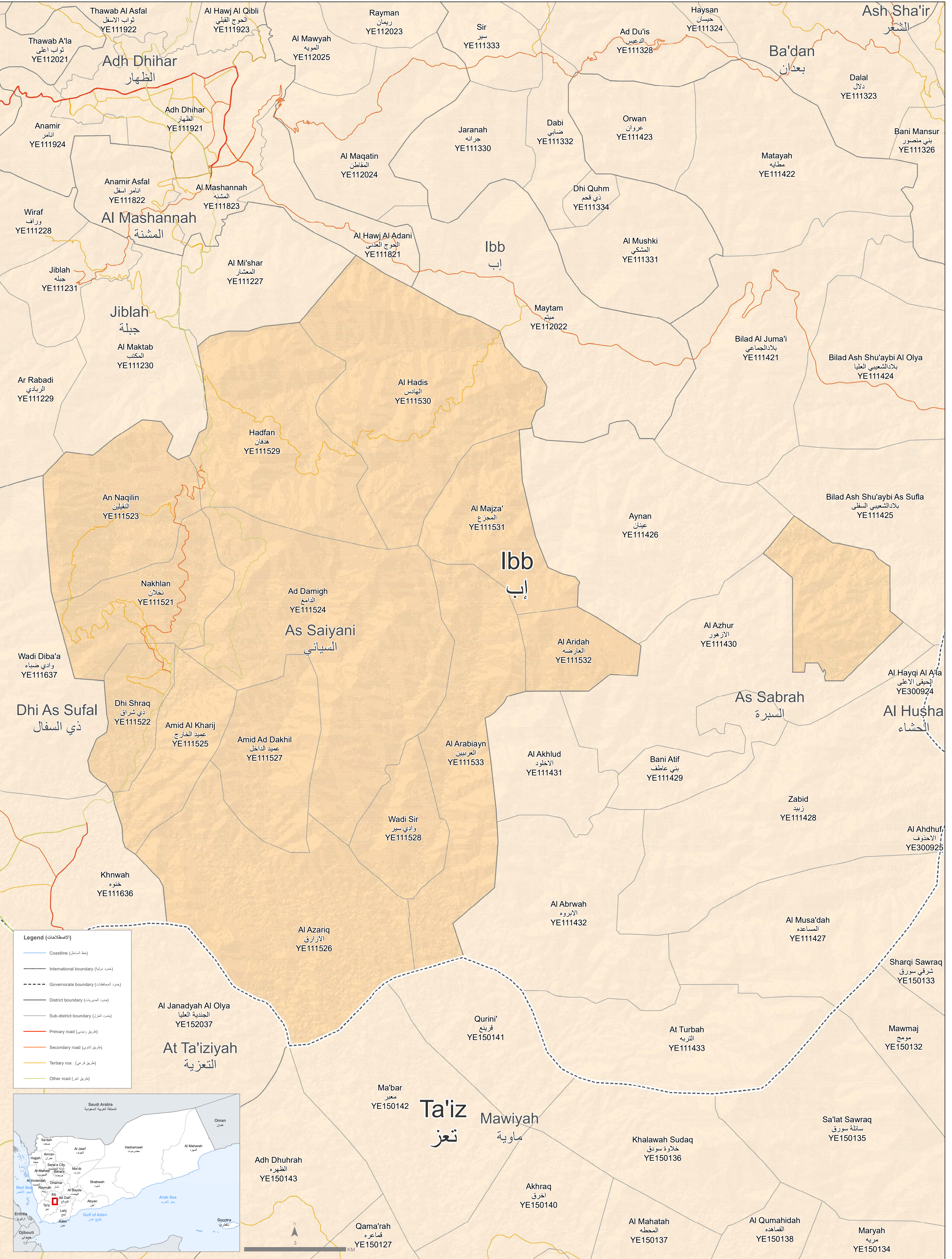
- Coastline (خط الساحل)
- International boundary (حدود دولية)
- Governorate boundary (حدود المحافظات)
- District boundary (حدود المديريات)
- Sub-district boundary (حدود الجزل)
- Primary road (طريق رئيسي)
- Secondary road (طريق ثانوي)
- Tertiary road (طريق فرعي)
- Other road (طريق آخر)

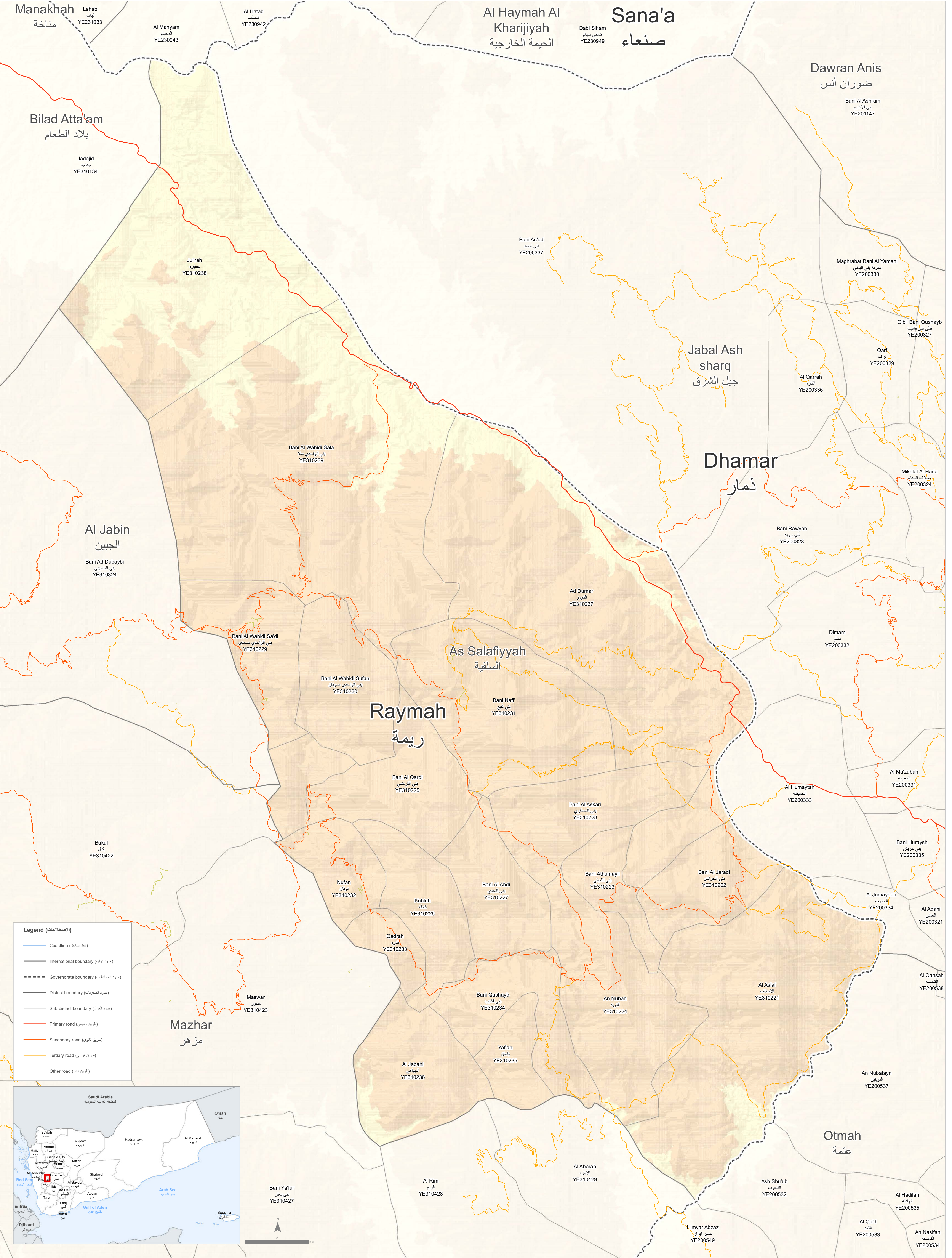




YEMEN

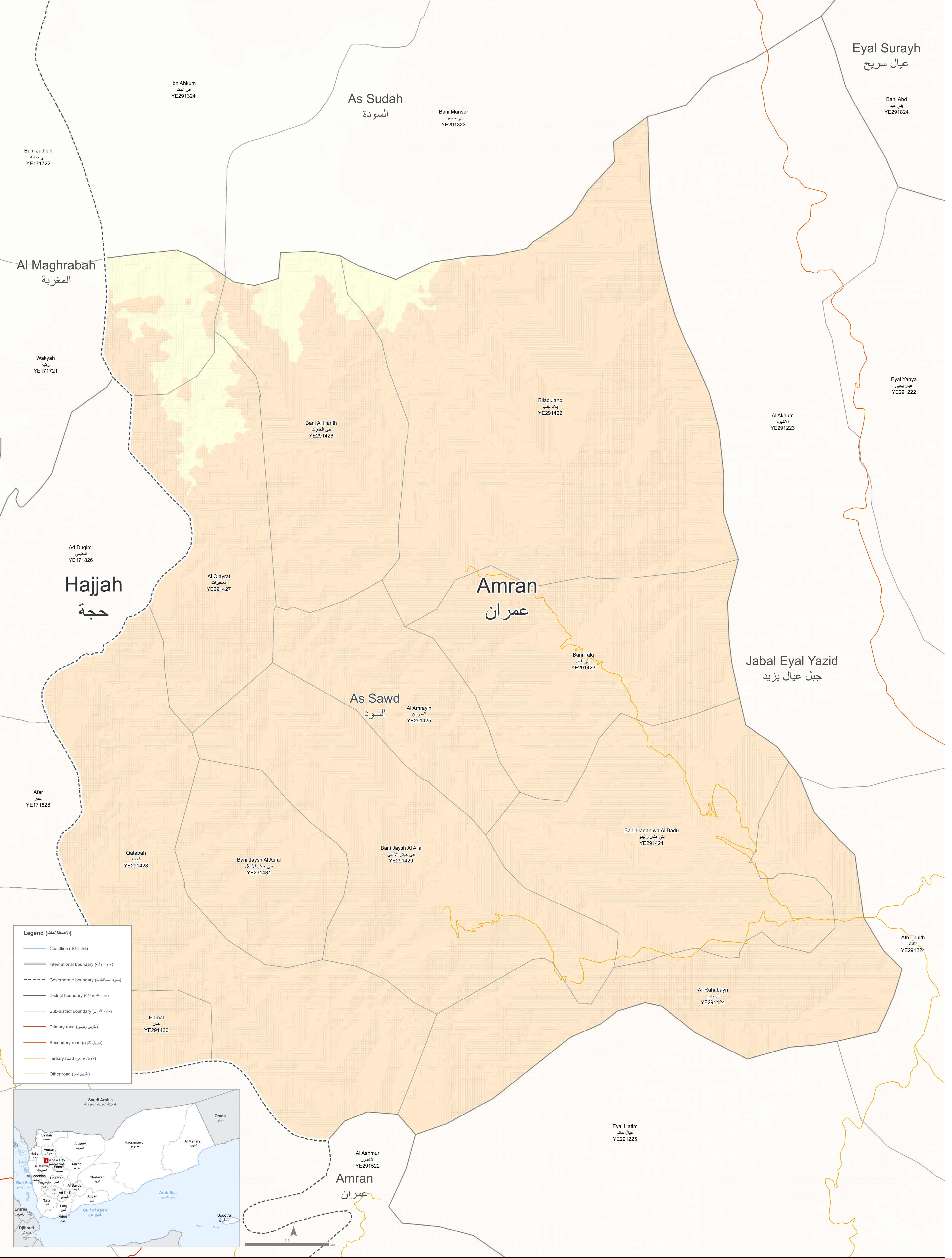


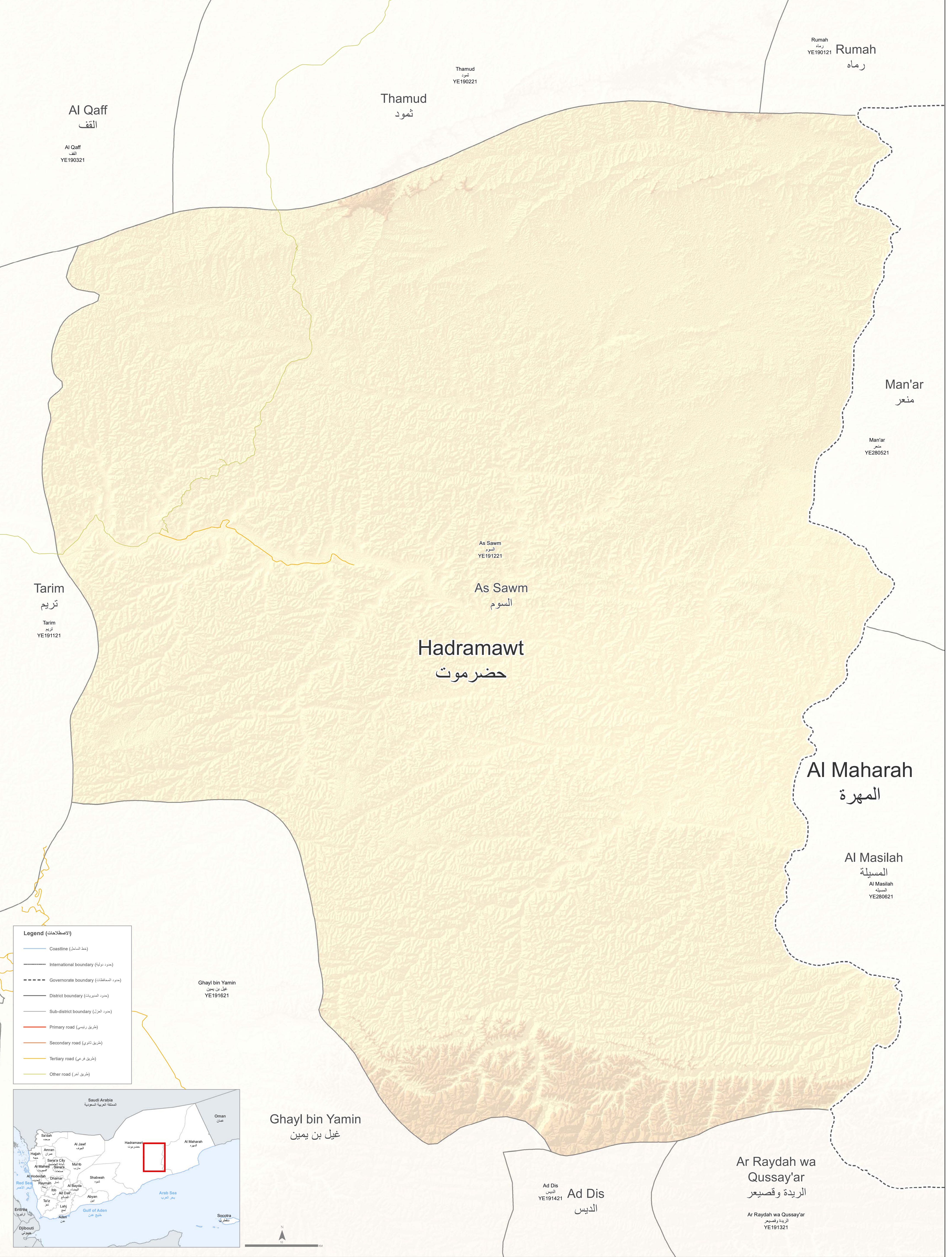


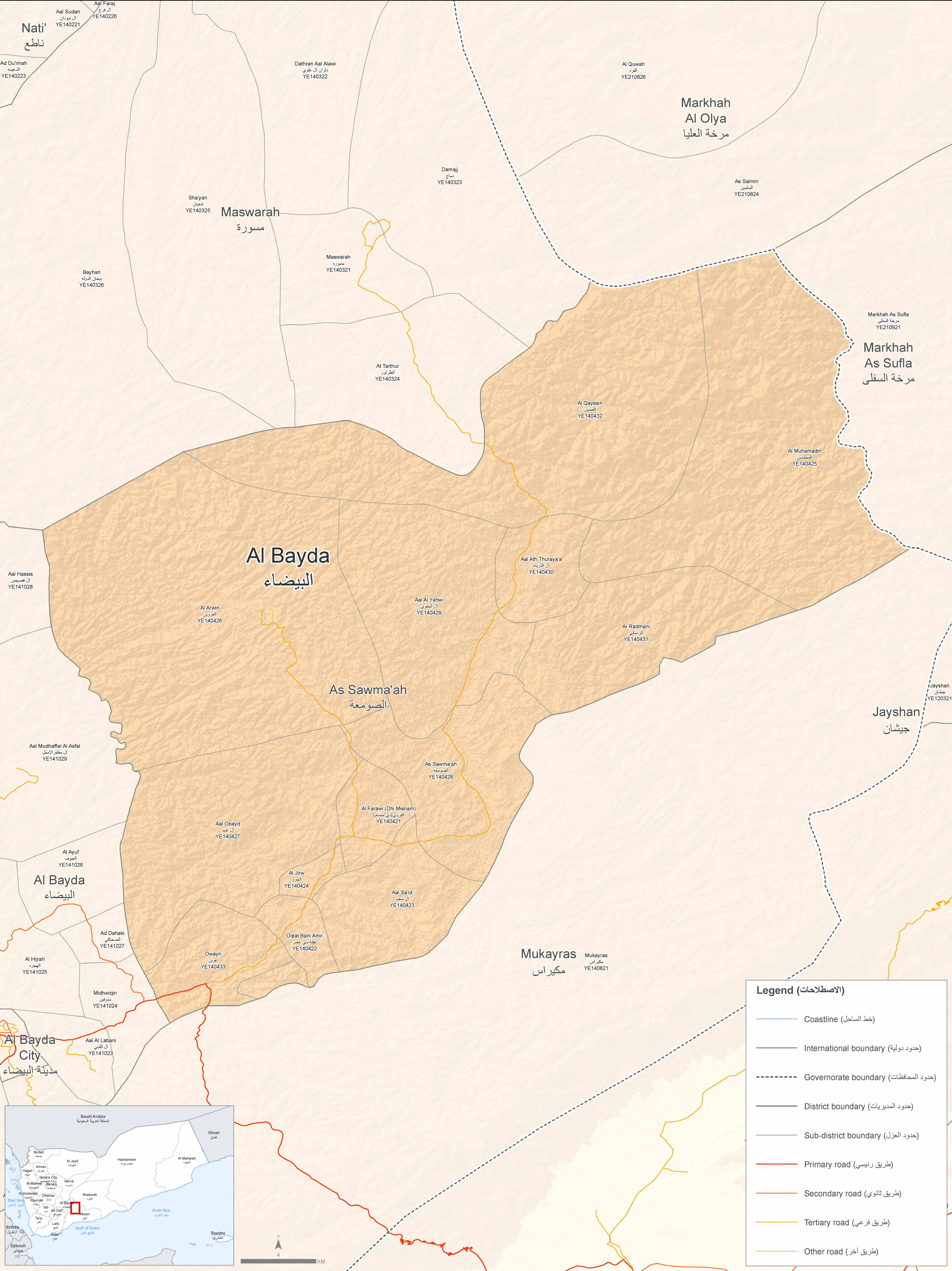


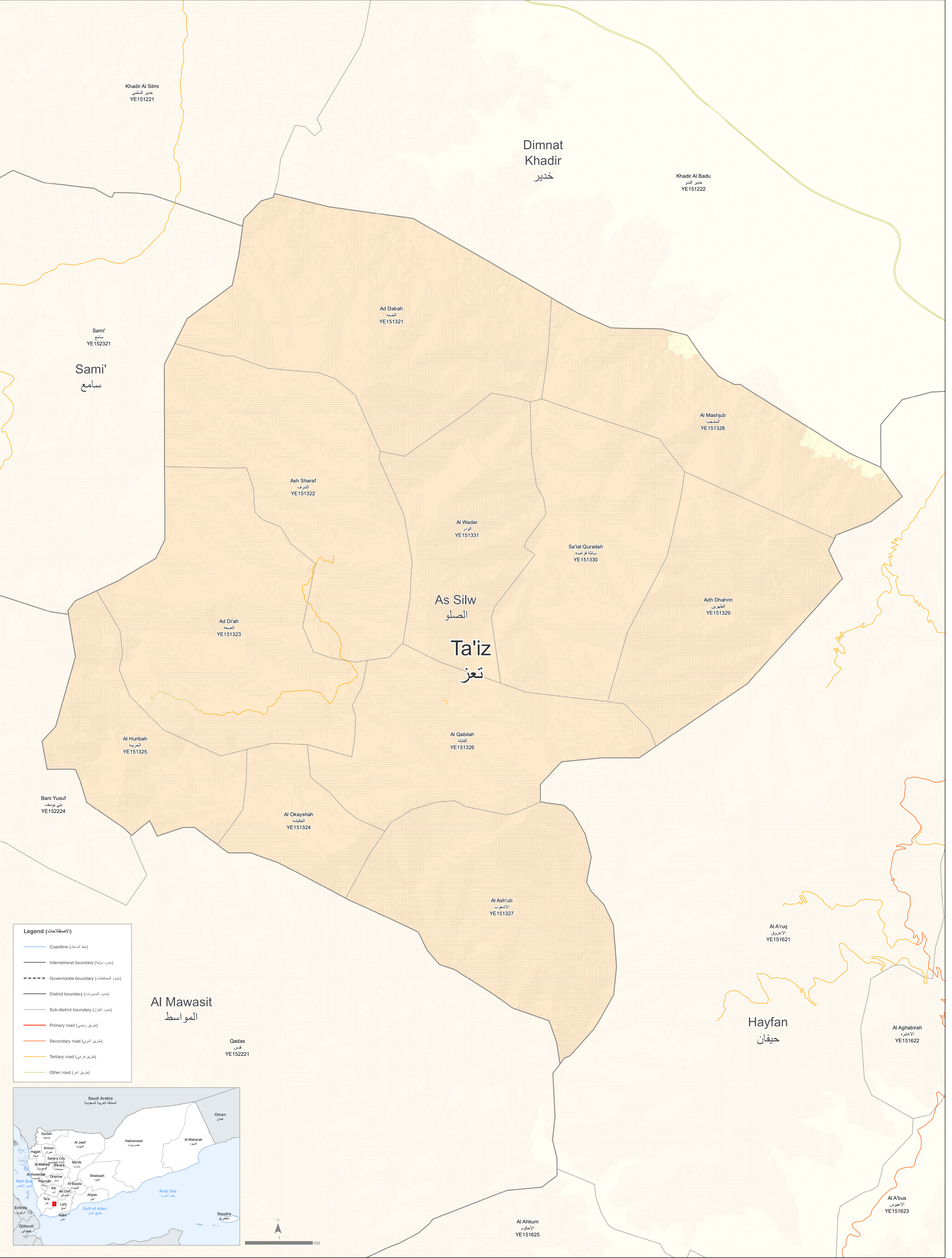






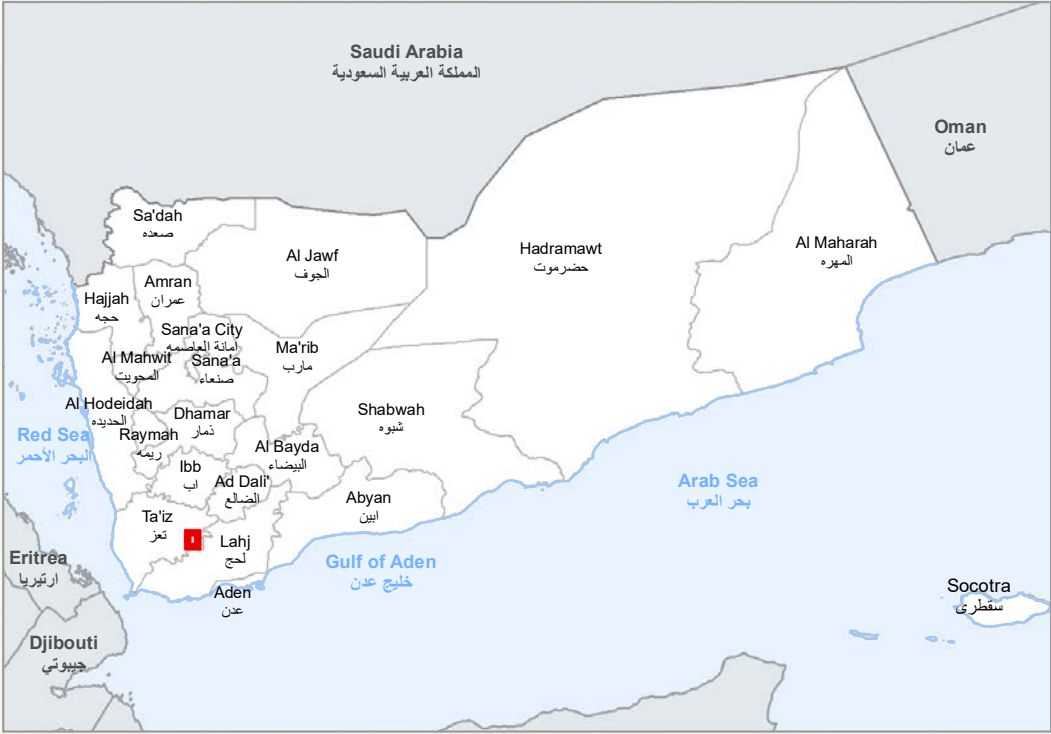


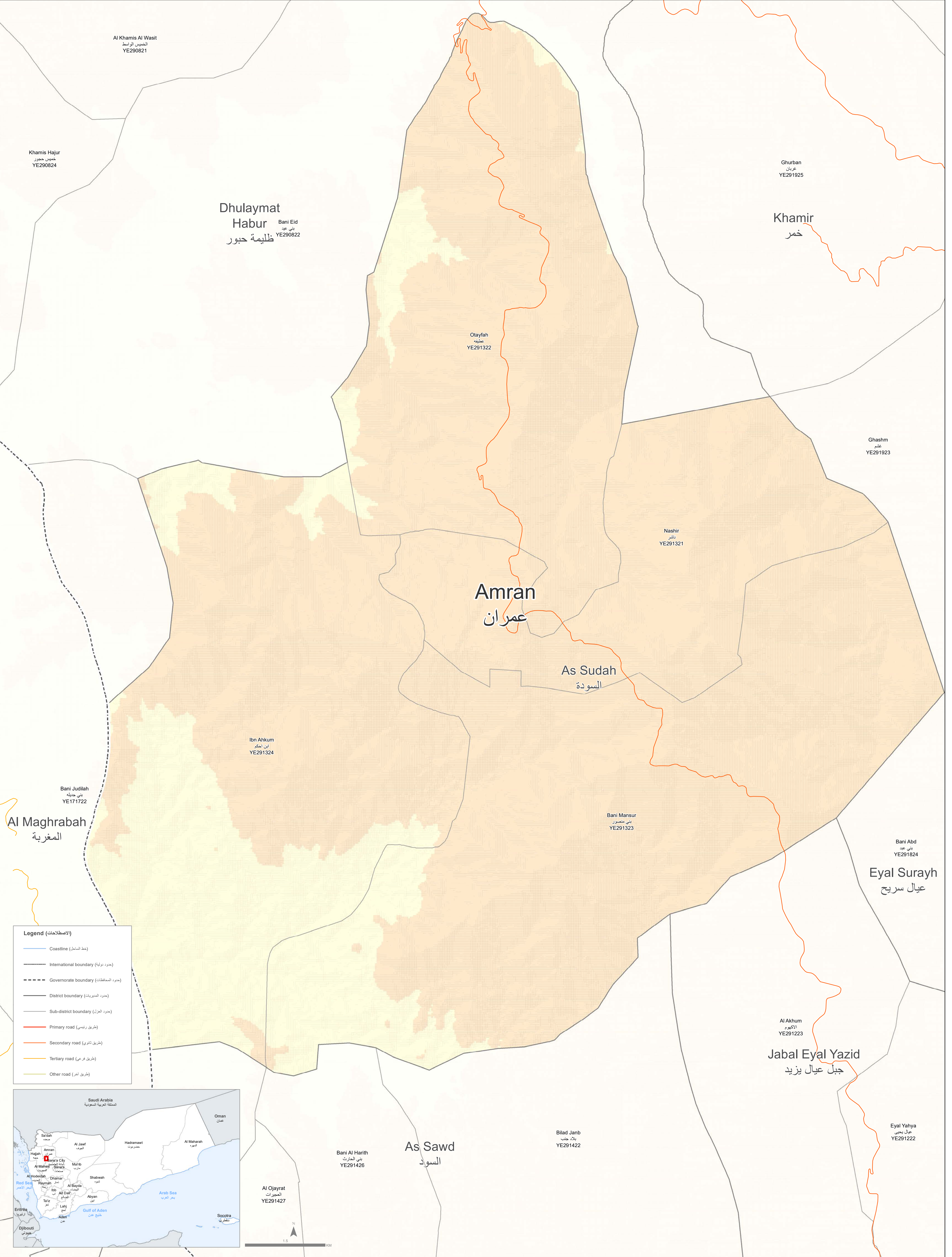


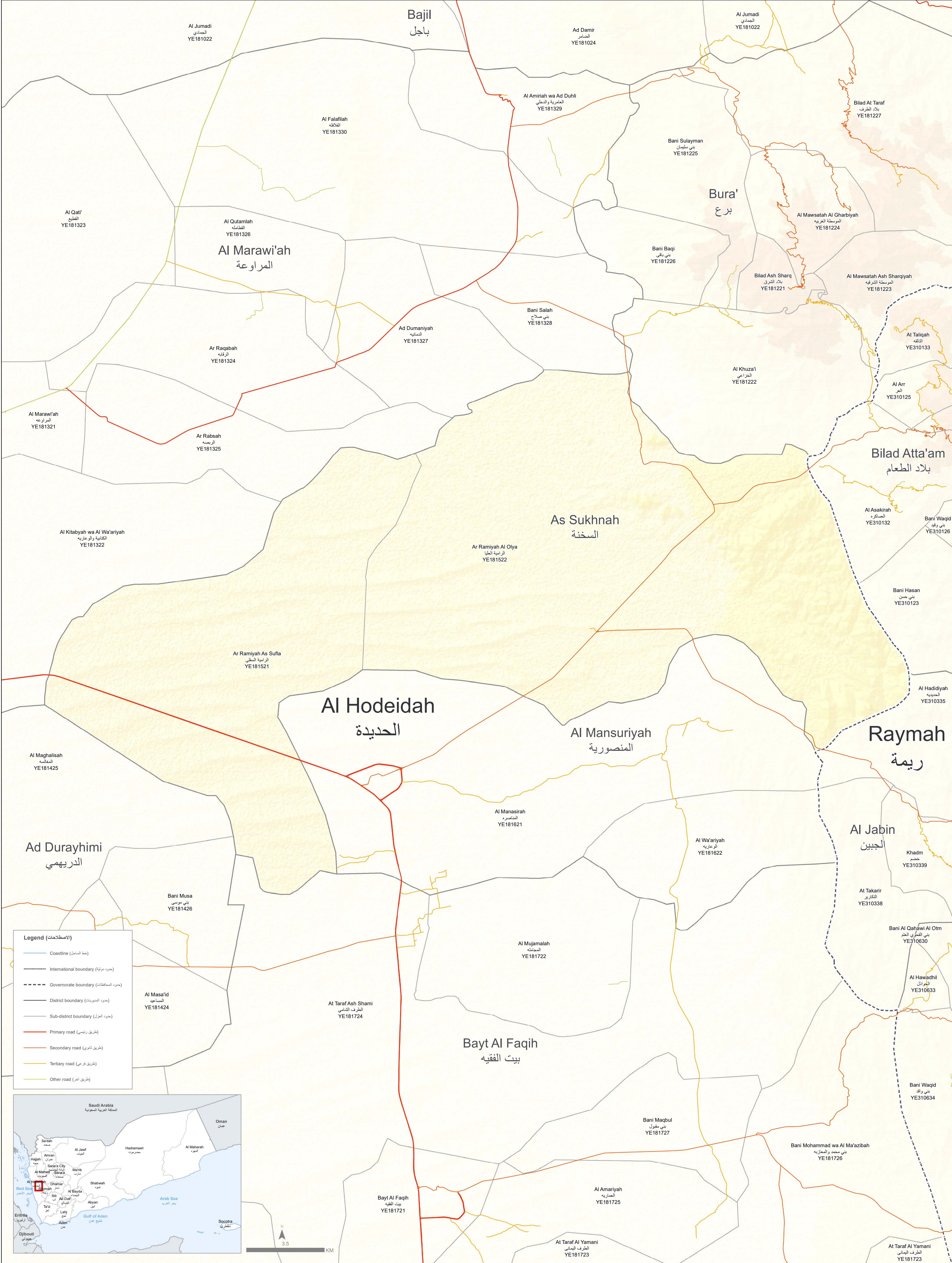


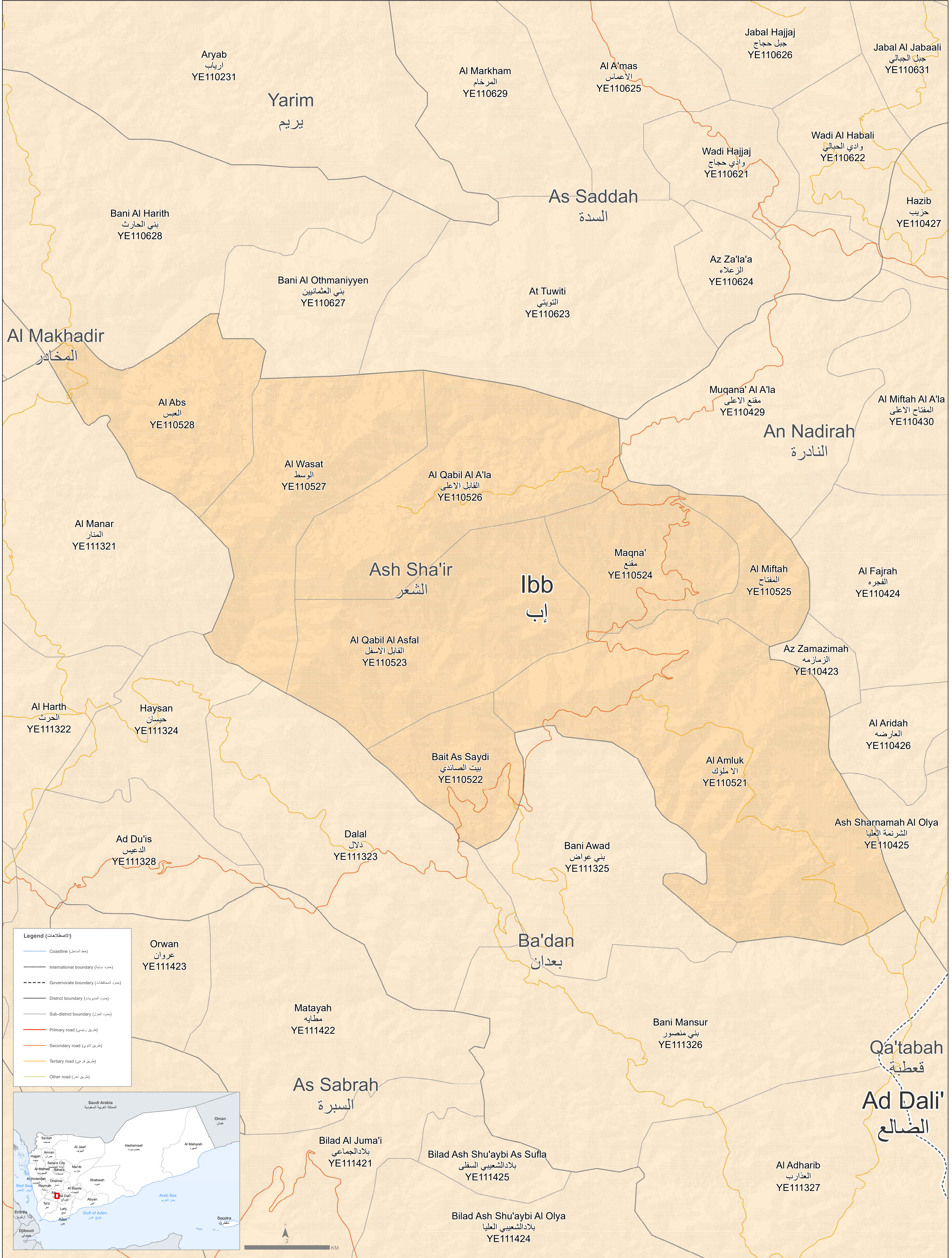
Legend (الاصطلاحات)

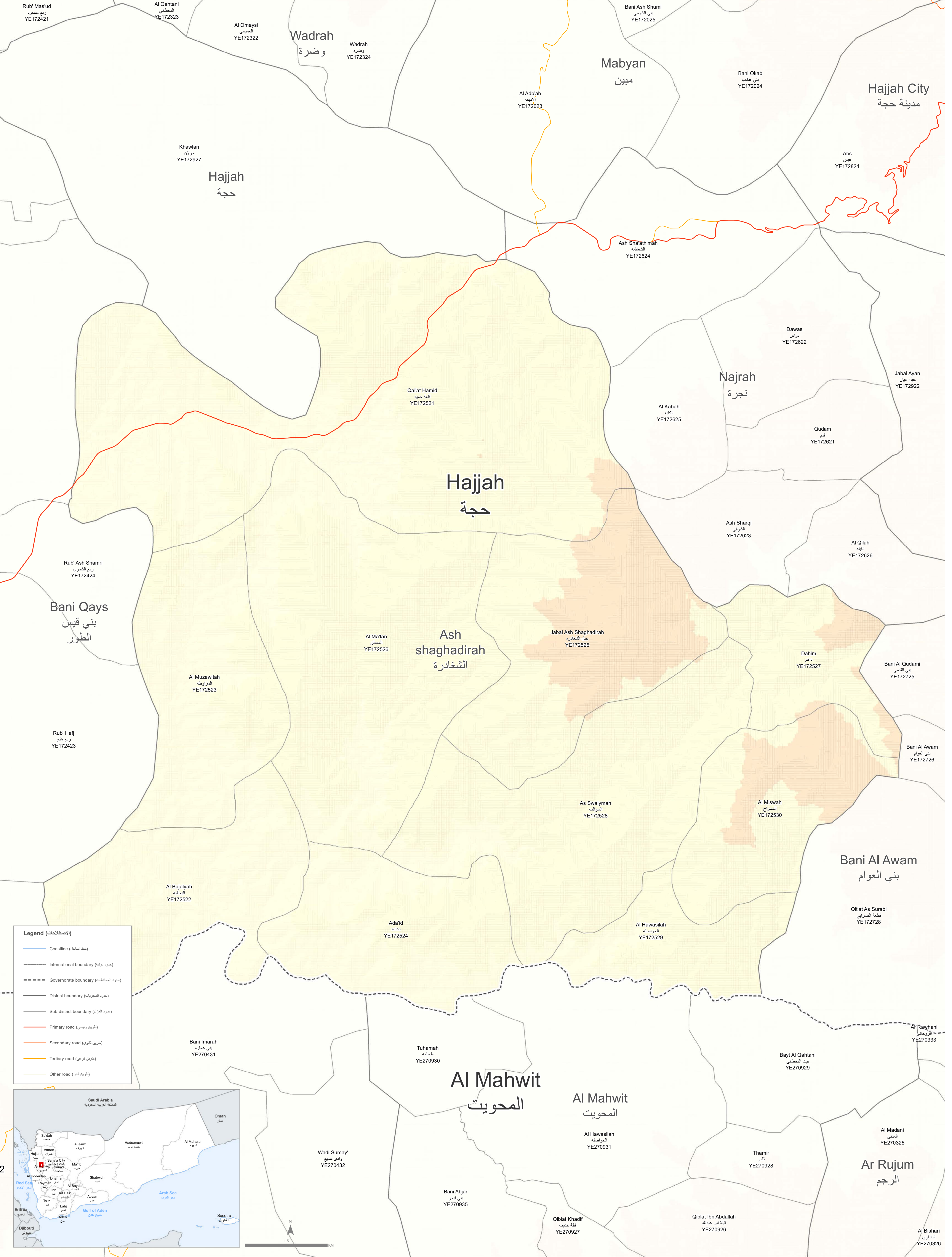
- Coastline (خط الساحل)
- International boundary (حدود دولية)
- Governorate boundary (حدود المحافظات)
- District boundary (حدود المديرية)
- Sub-district boundary (حدود الجزل)
- Primary road (طريق رئيسي)
- Secondary road (طريق ثانوي)
- Tertiary road (طريق فرعي)
- Other road (طريق آخر)





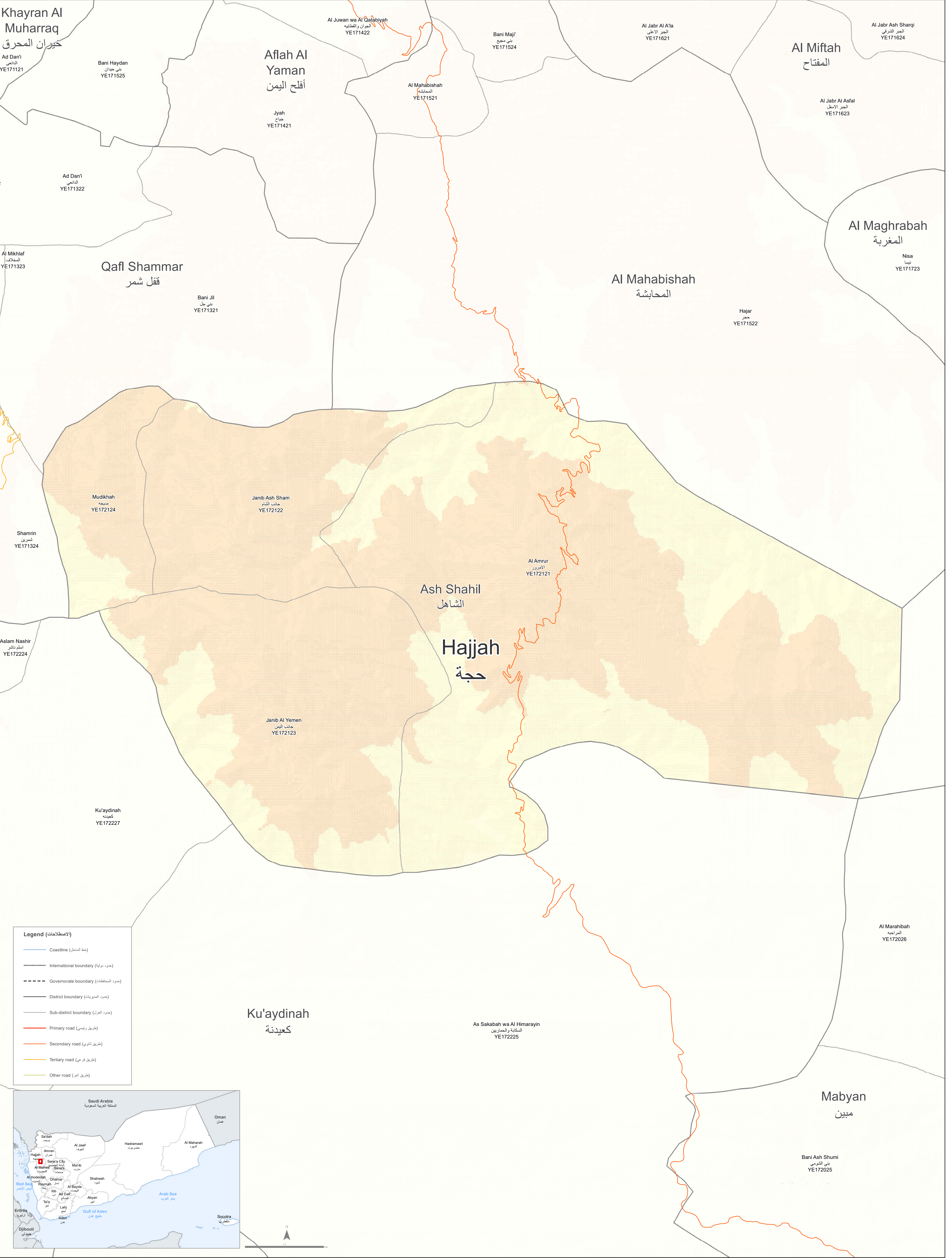








YEMEN

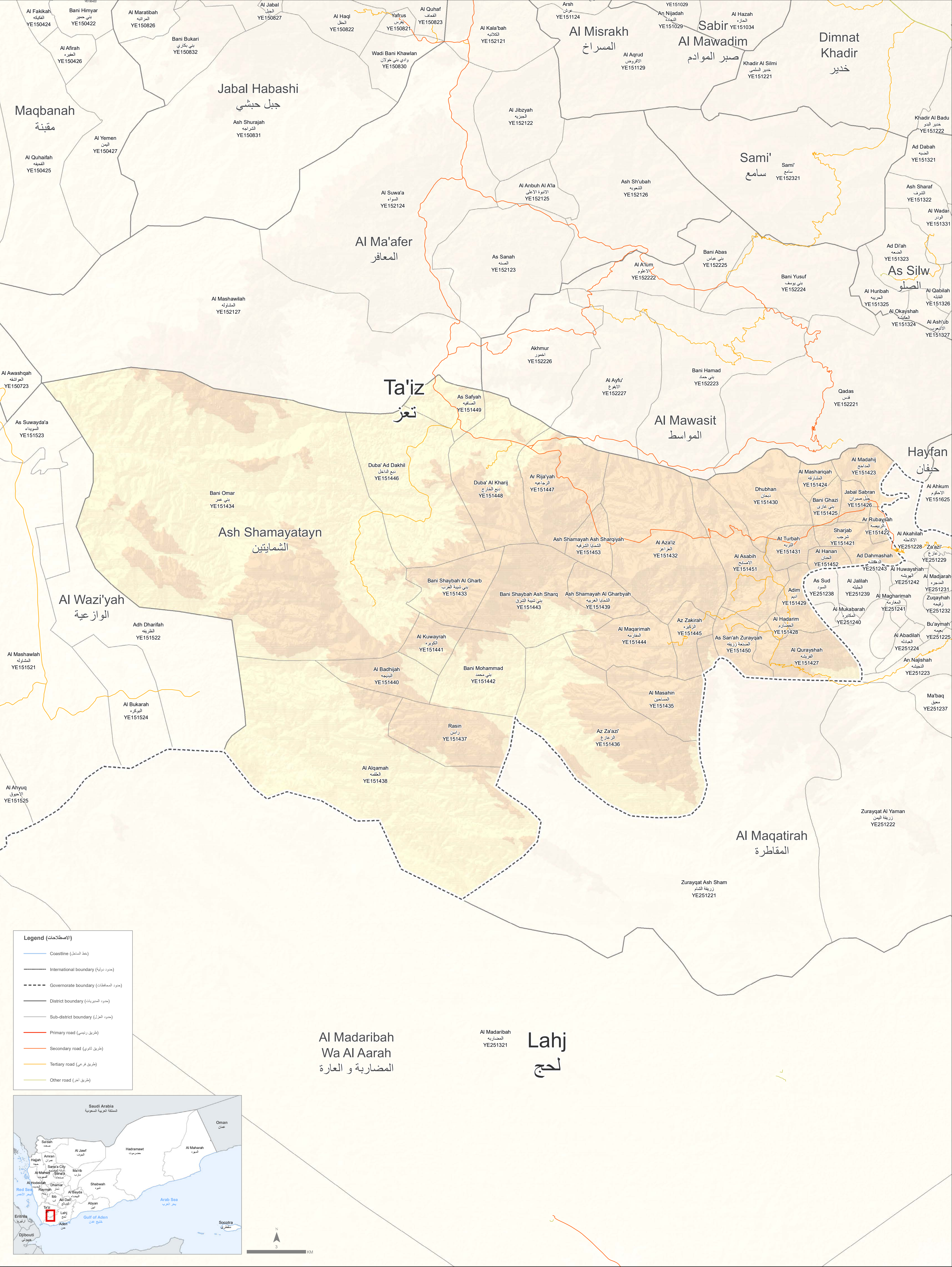


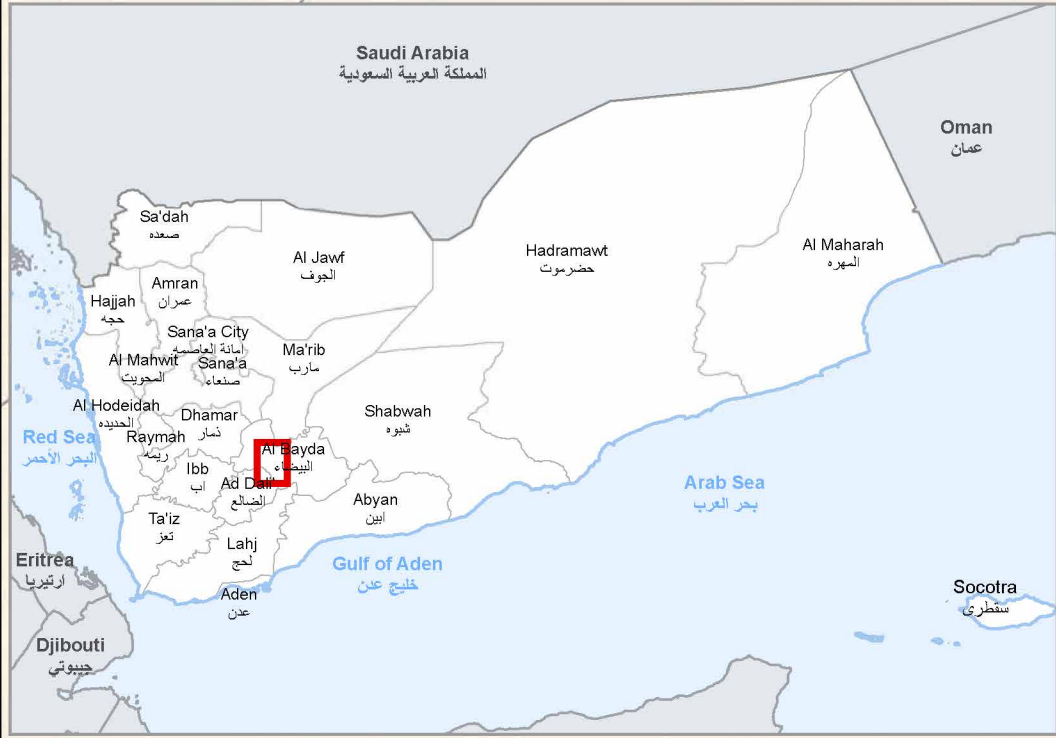


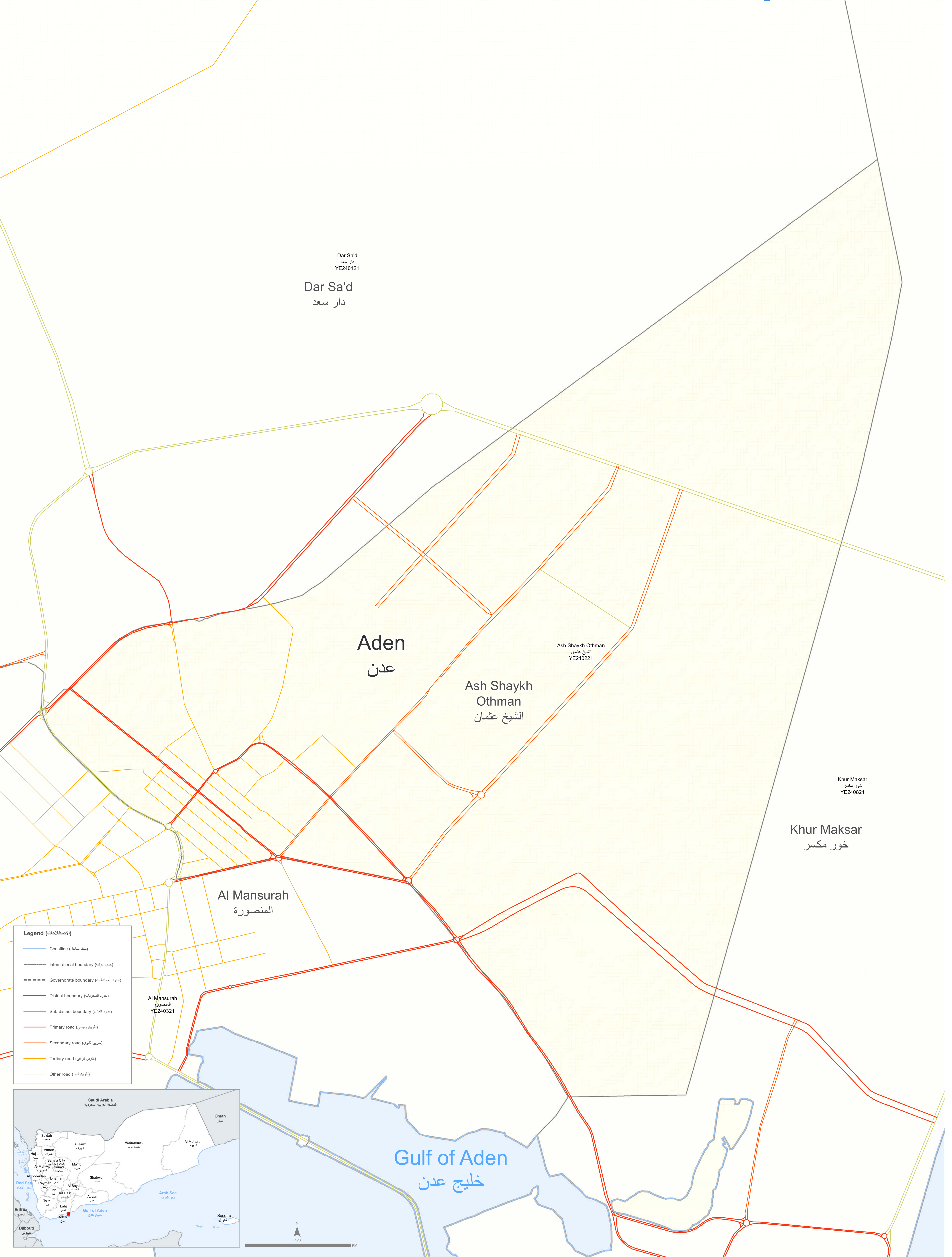
YEMEN

OCHA Ash Shamayatayn District Reference Map(as of 1 November 2019)

الخريطة المرجعية لمديرية الشمايتين(بتاريخ 1نوفمبر 2019)







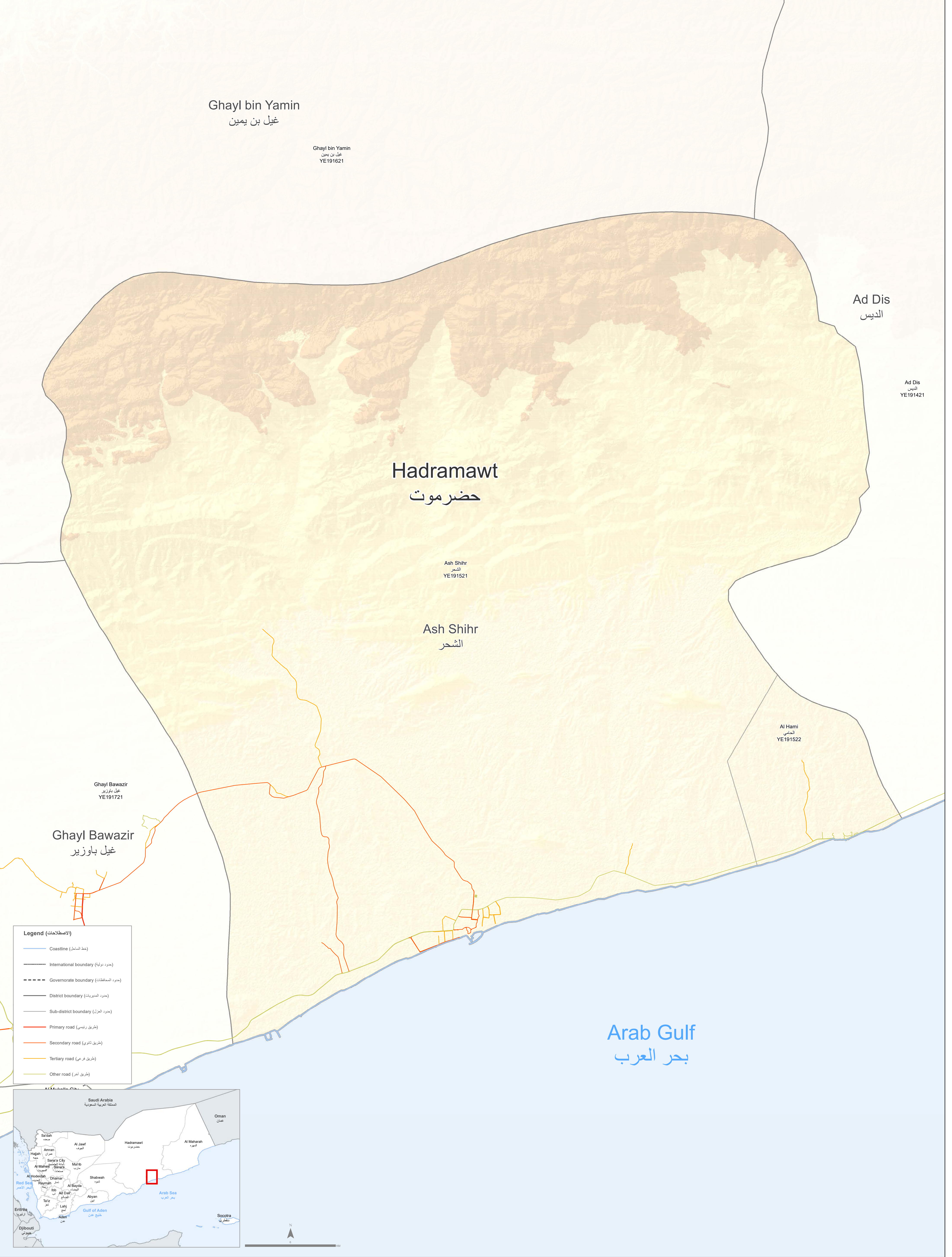
Legend (الاصطلاحات)

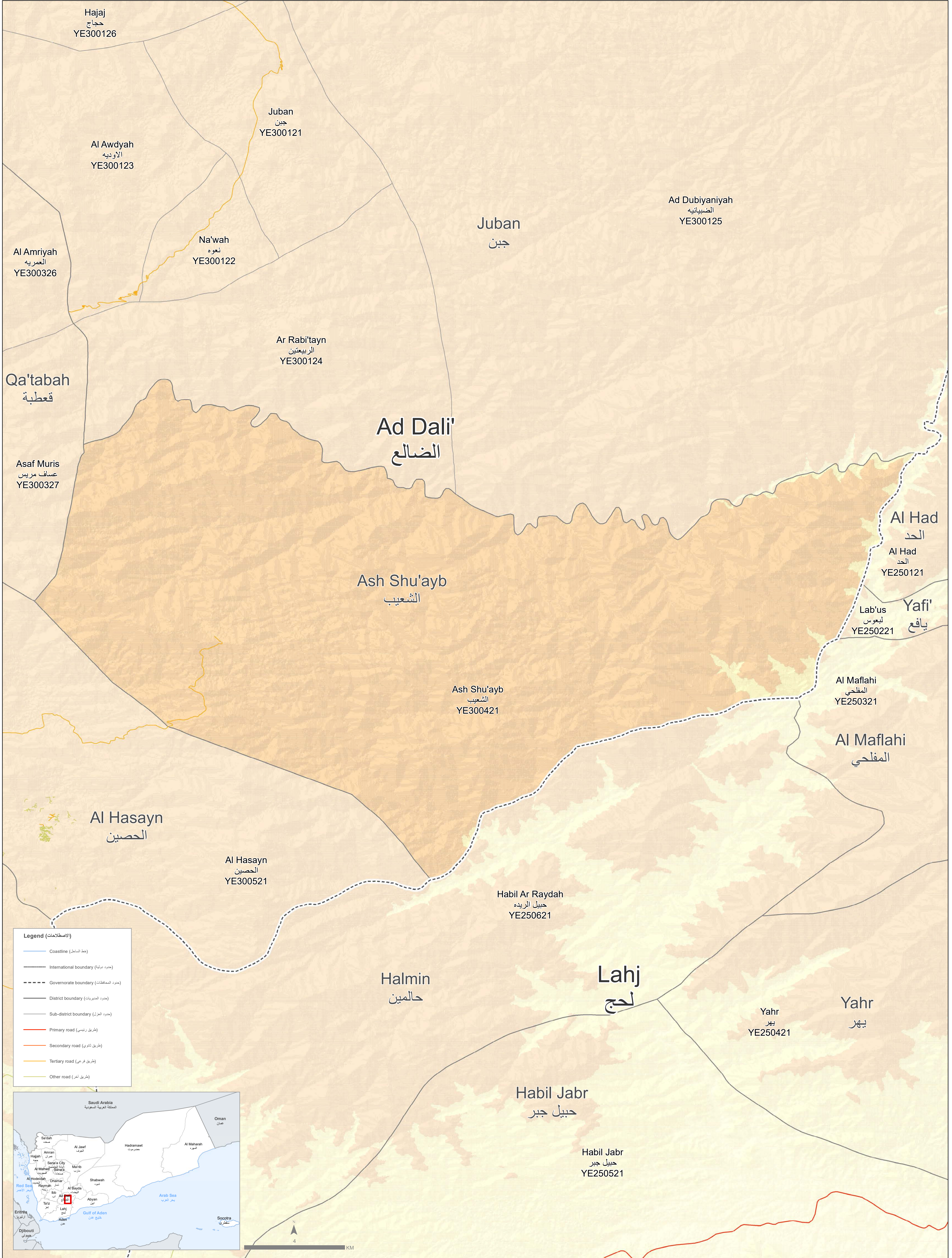
- Coastline (خط الساحل)
- International boundary (حدود دولية)
- Governorate boundary (حدود المحافظات)
- District boundary (حدود المديريات)
- Sub-district boundary (حدود العزل)
- Primary road (طريق رئيسي)
- Secondary road (طريق ثانوي)
- Tertiary road (طريق فرعي)
- Other road (طريق آخر)

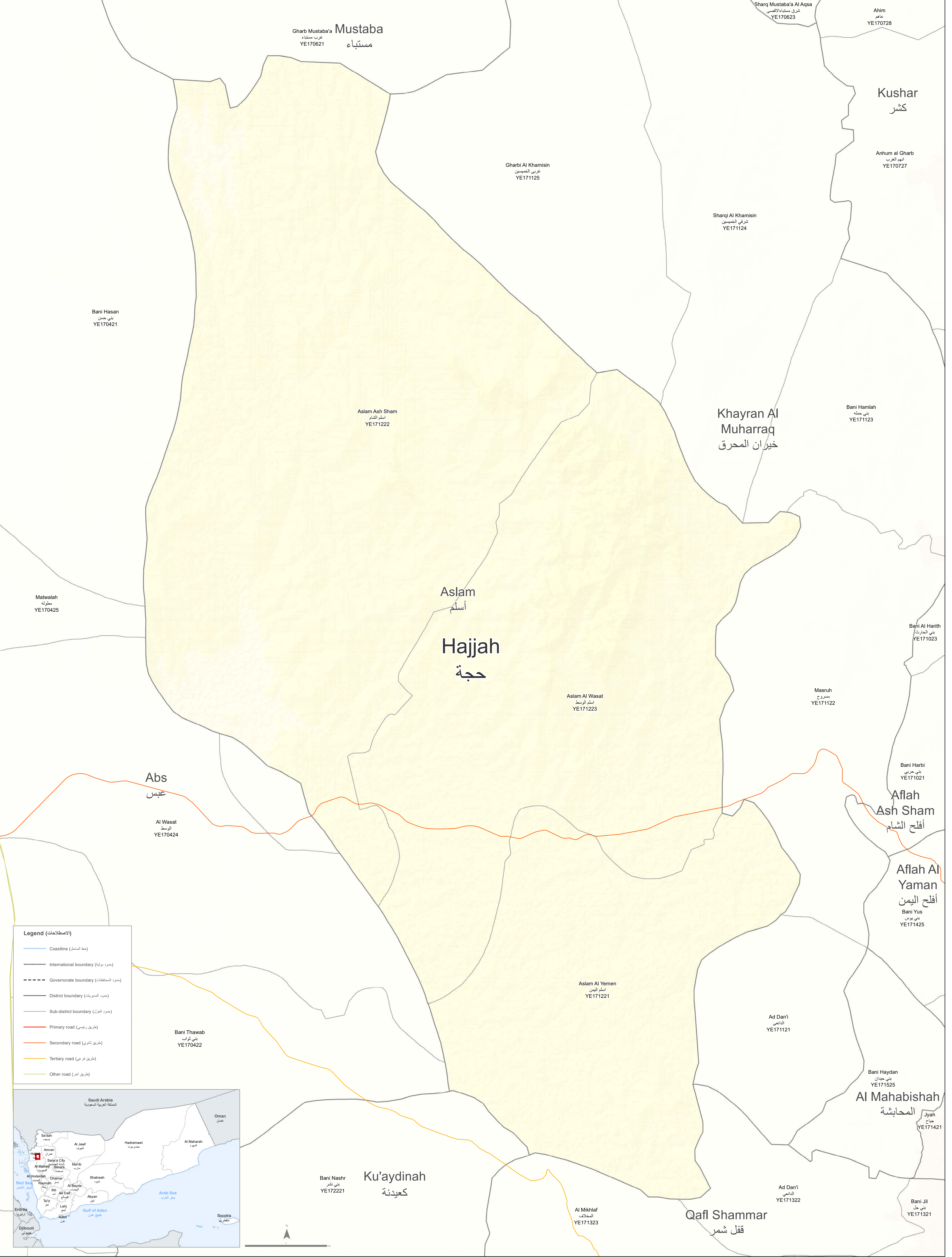




YEMEN

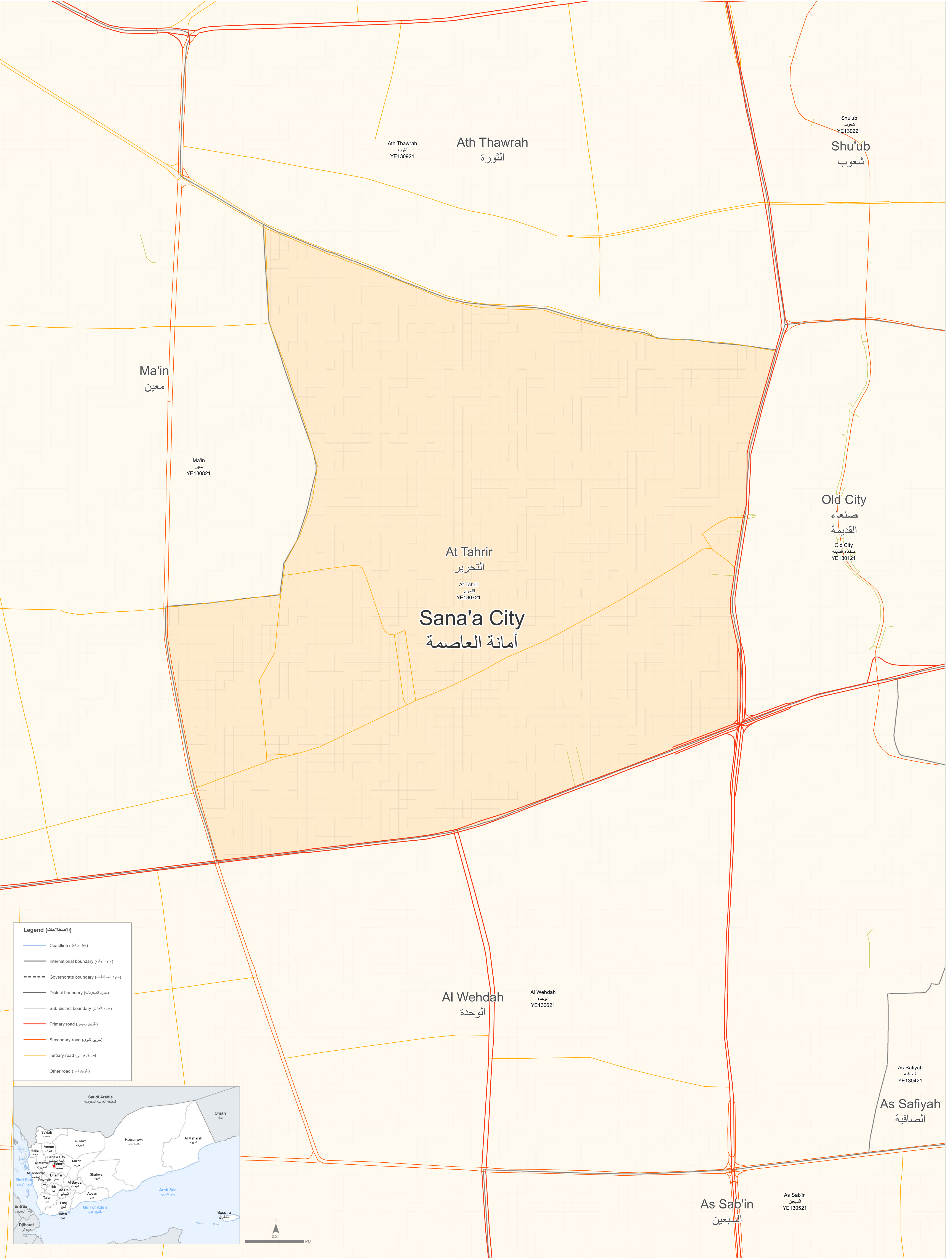






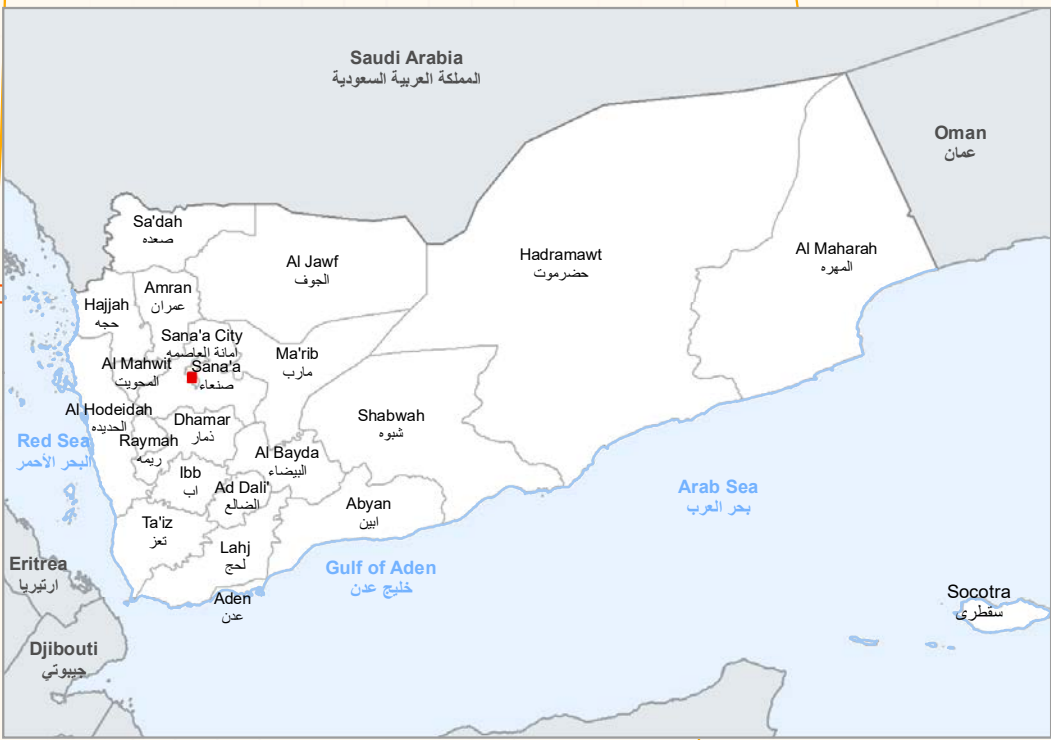


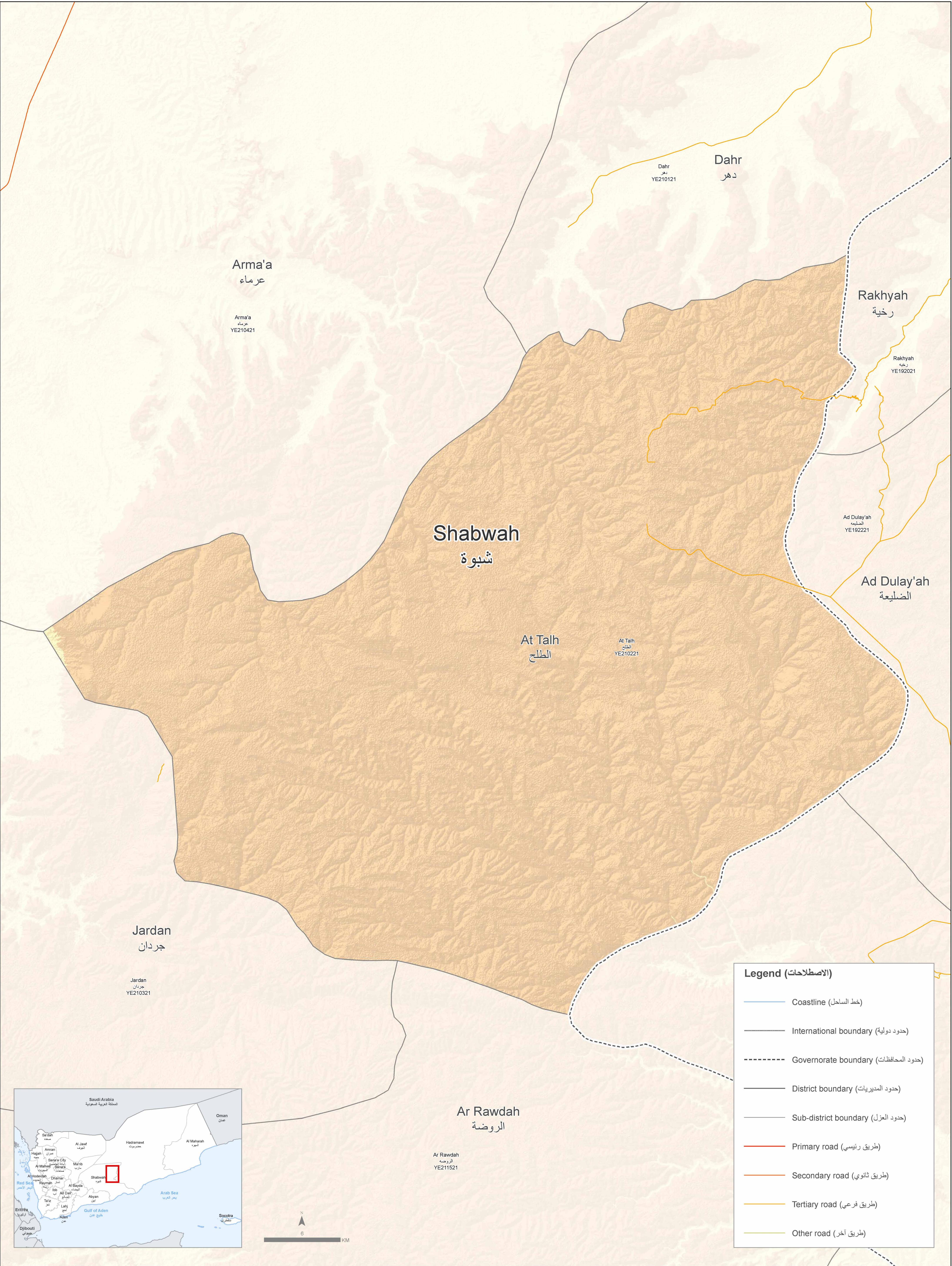




Legend (الاصطلاحات)

- Coastline (خط الساحل)
- International boundary (حدود دولية)
- Governorate boundary (حدود المحافظات)
- District boundary (حدود المديرية)
- Sub-district boundary (حدود الجزل)
- Primary road (طريق رئيسي)
- Secondary road (طريق ثانوي)
- Tertiary road (طريق فرعي)
- Other road (طريق آخر)





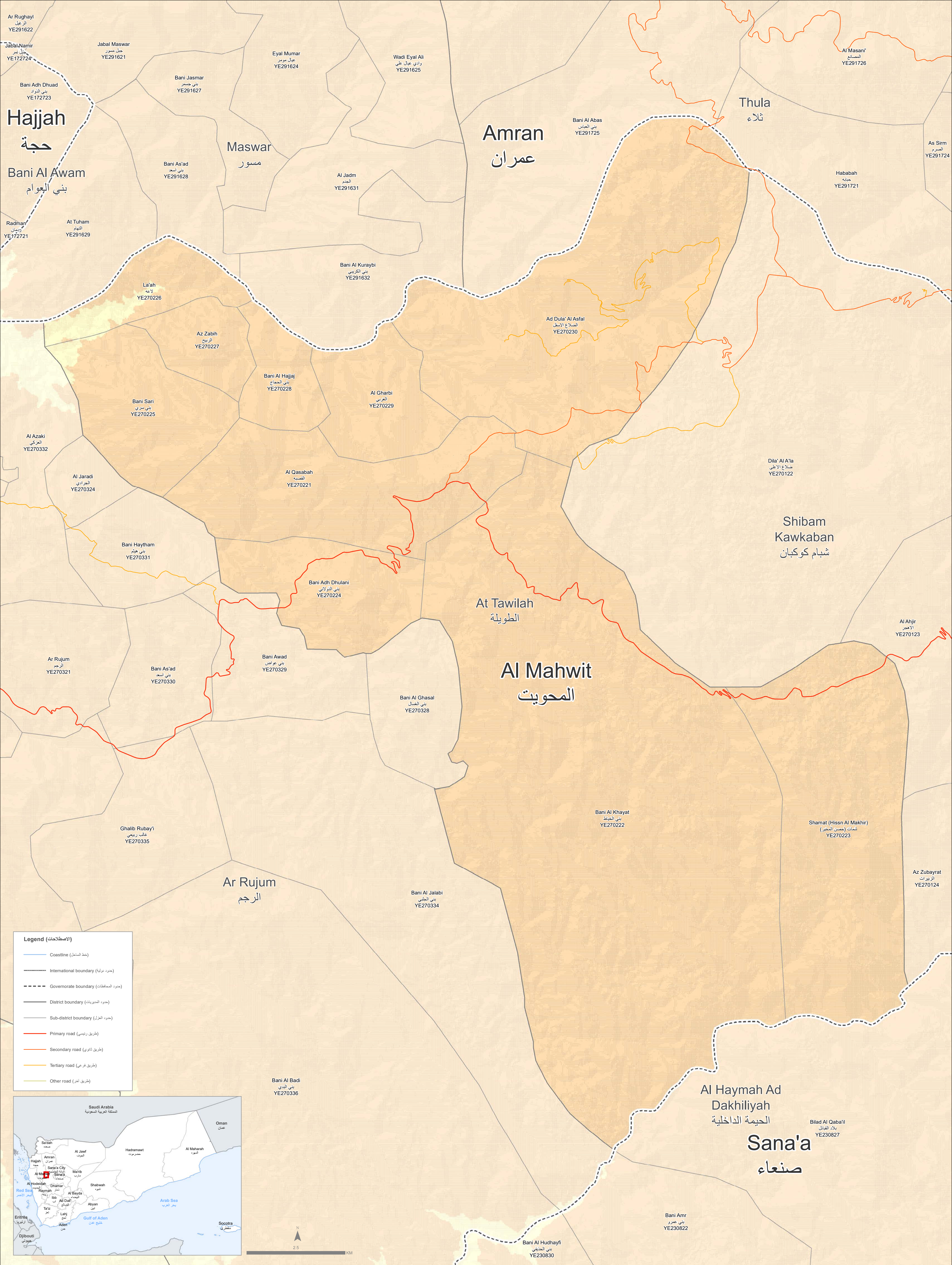


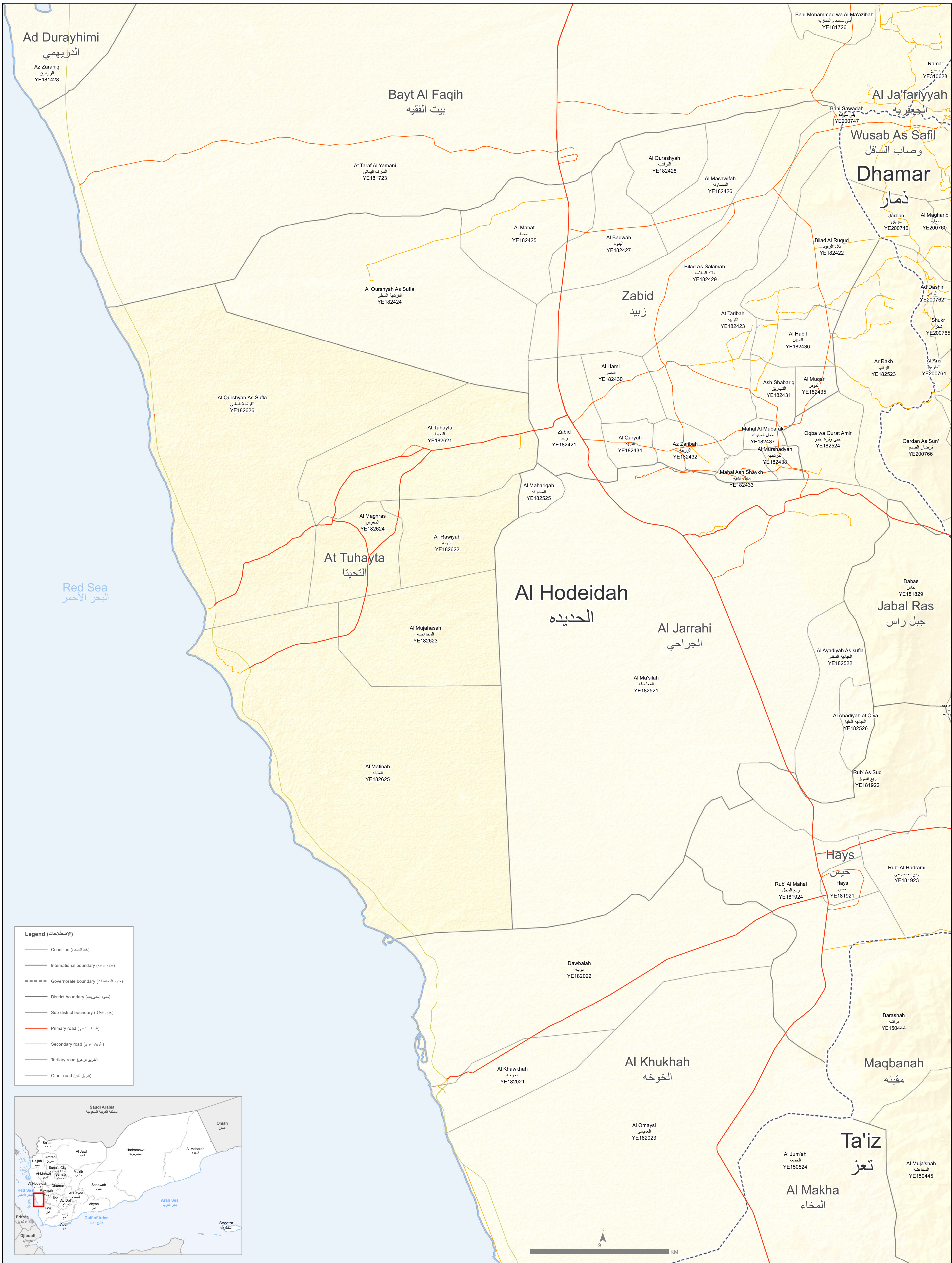



YEMEN

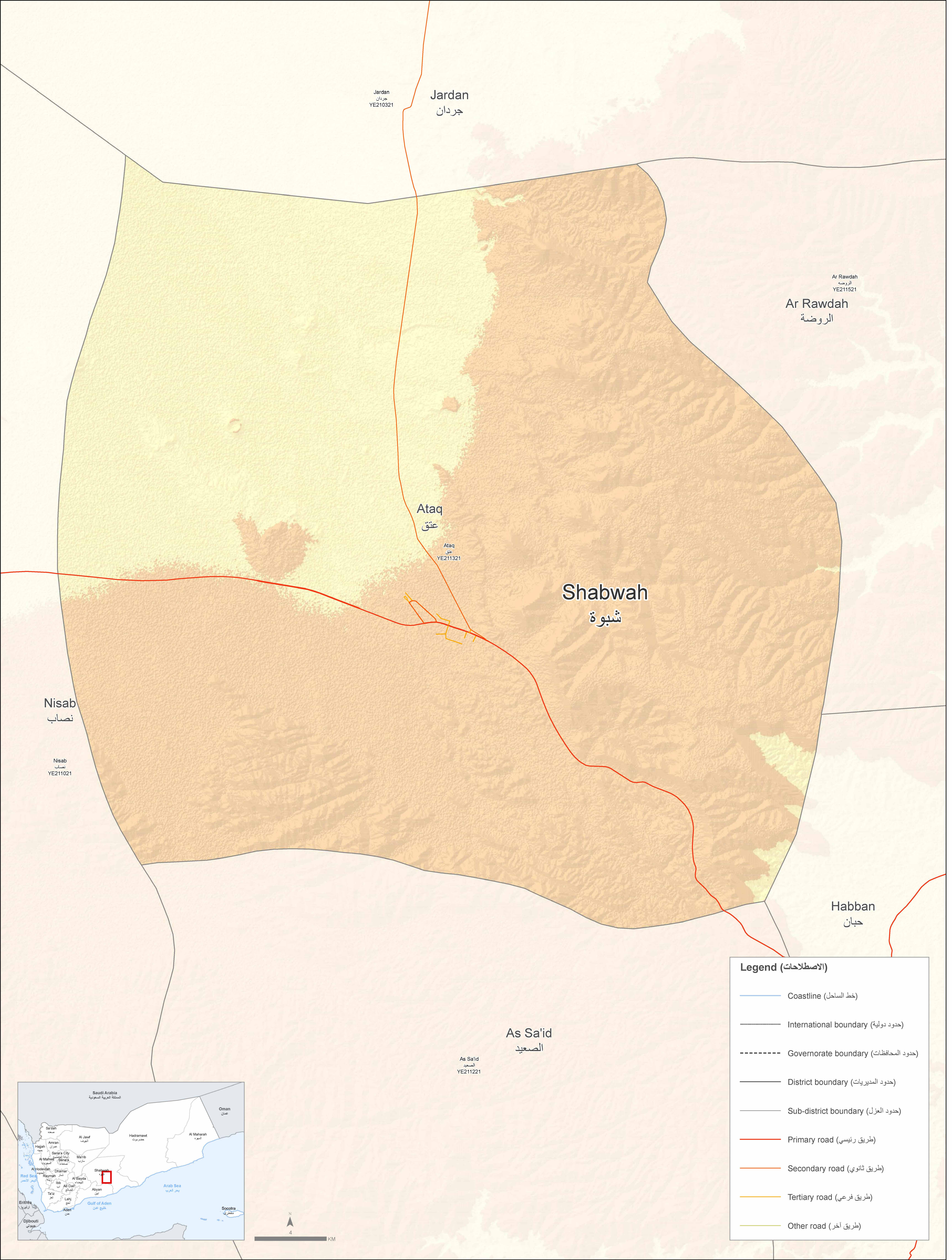
OCHA At Tawilah District Reference Map (as of 1 November 2019)

الخريطة المرجعية لمديرية الطويلة (بتاريخ 1 نوفمبر 2019)






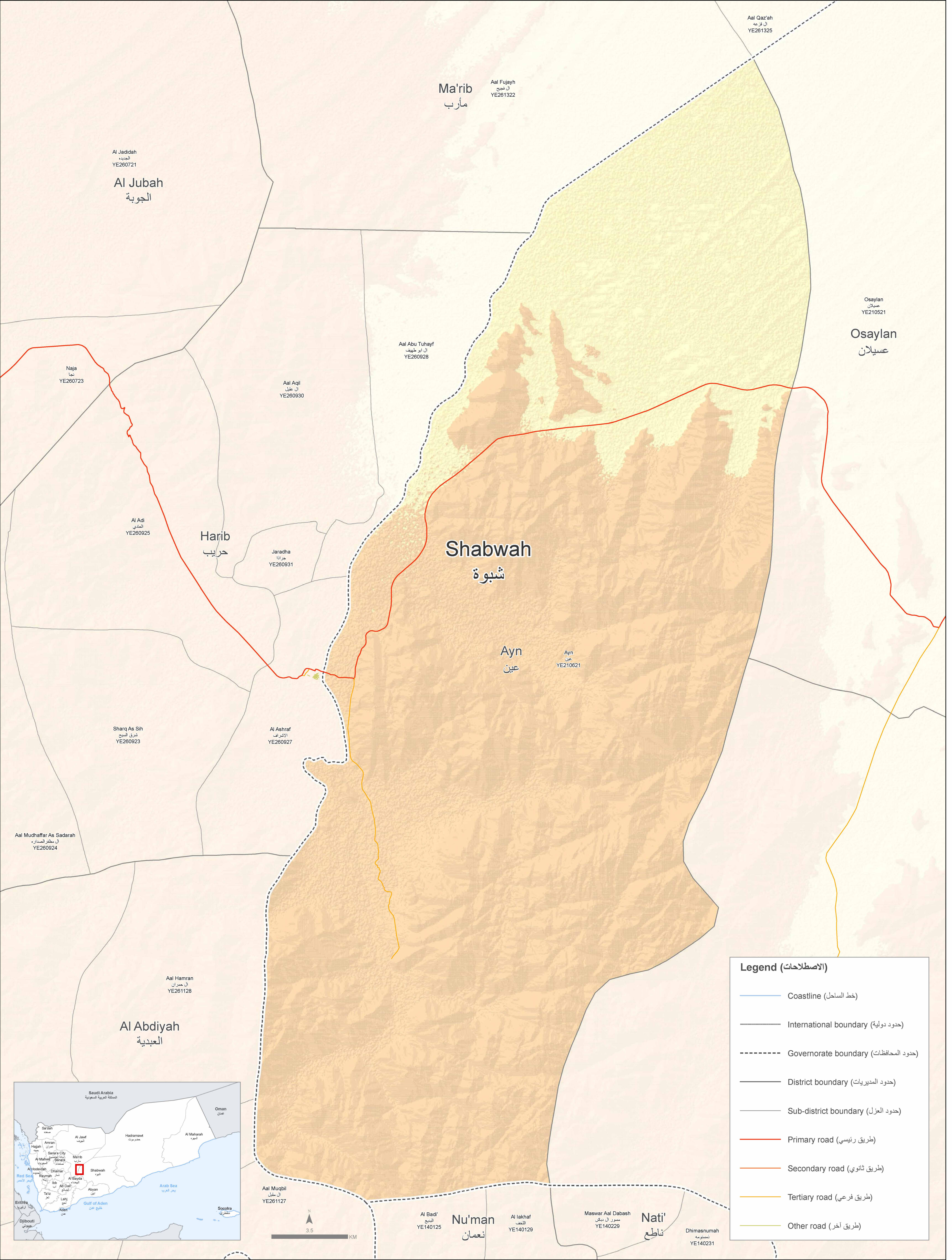


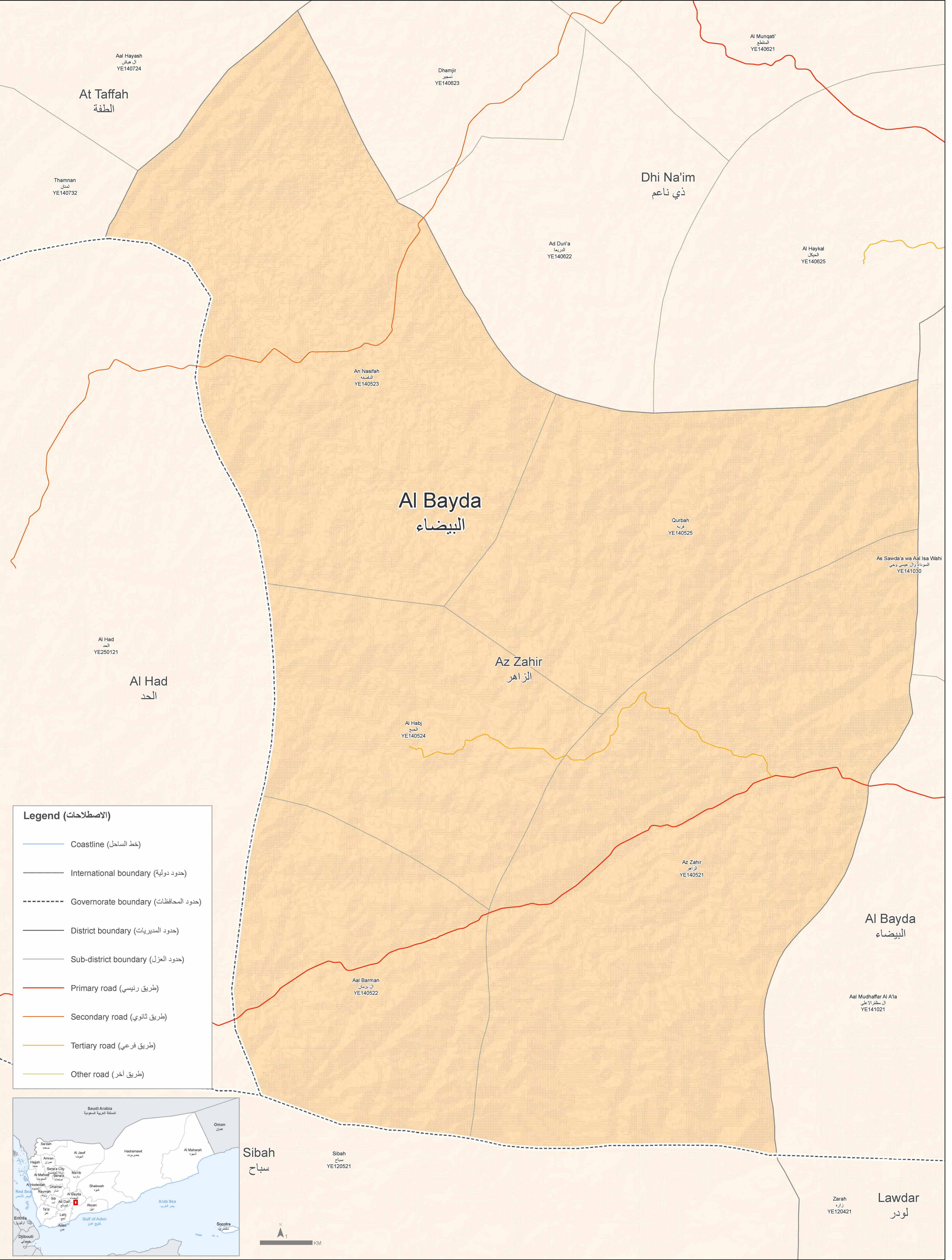


Legend (الاصطلاحات)

- Coastline (خط الساحل)
- International boundary (حدود دولية)
- Governorate boundary (حدود المحافظات)
- District boundary (حدود المديریات)
- Sub-district boundary (حدود العزل)
- Primary road (طريق رئيسي)
- Secondary road (طريق ثانوي)
- Tertiary road (طريق فرعي)
- Other road (طريق آخر)

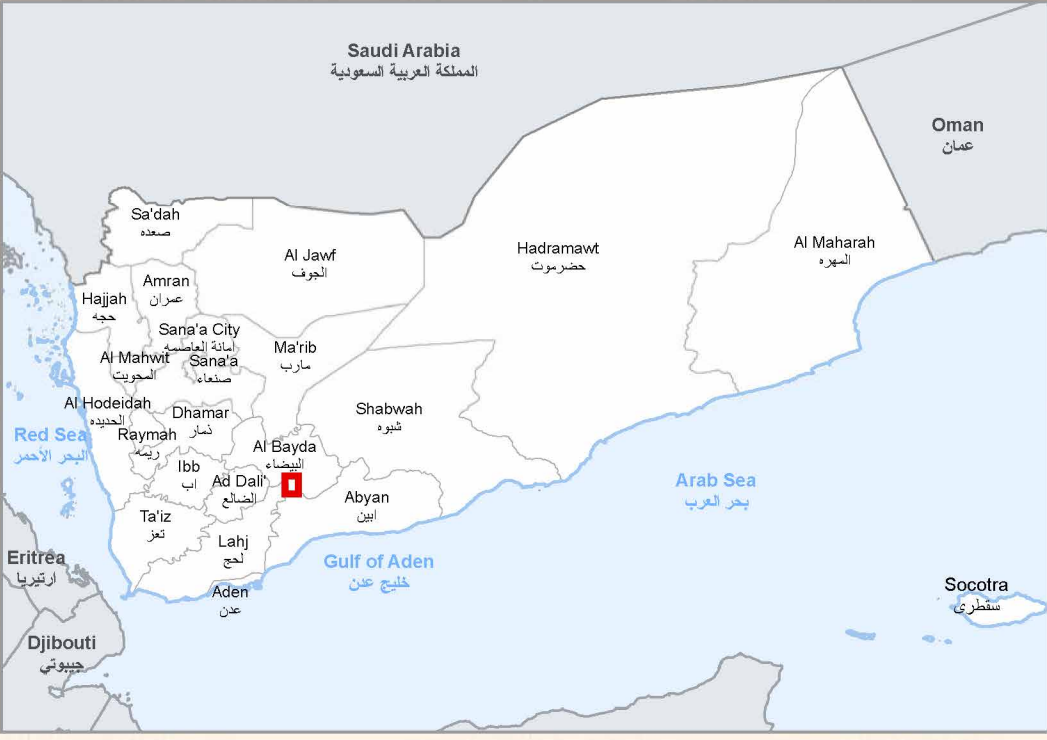


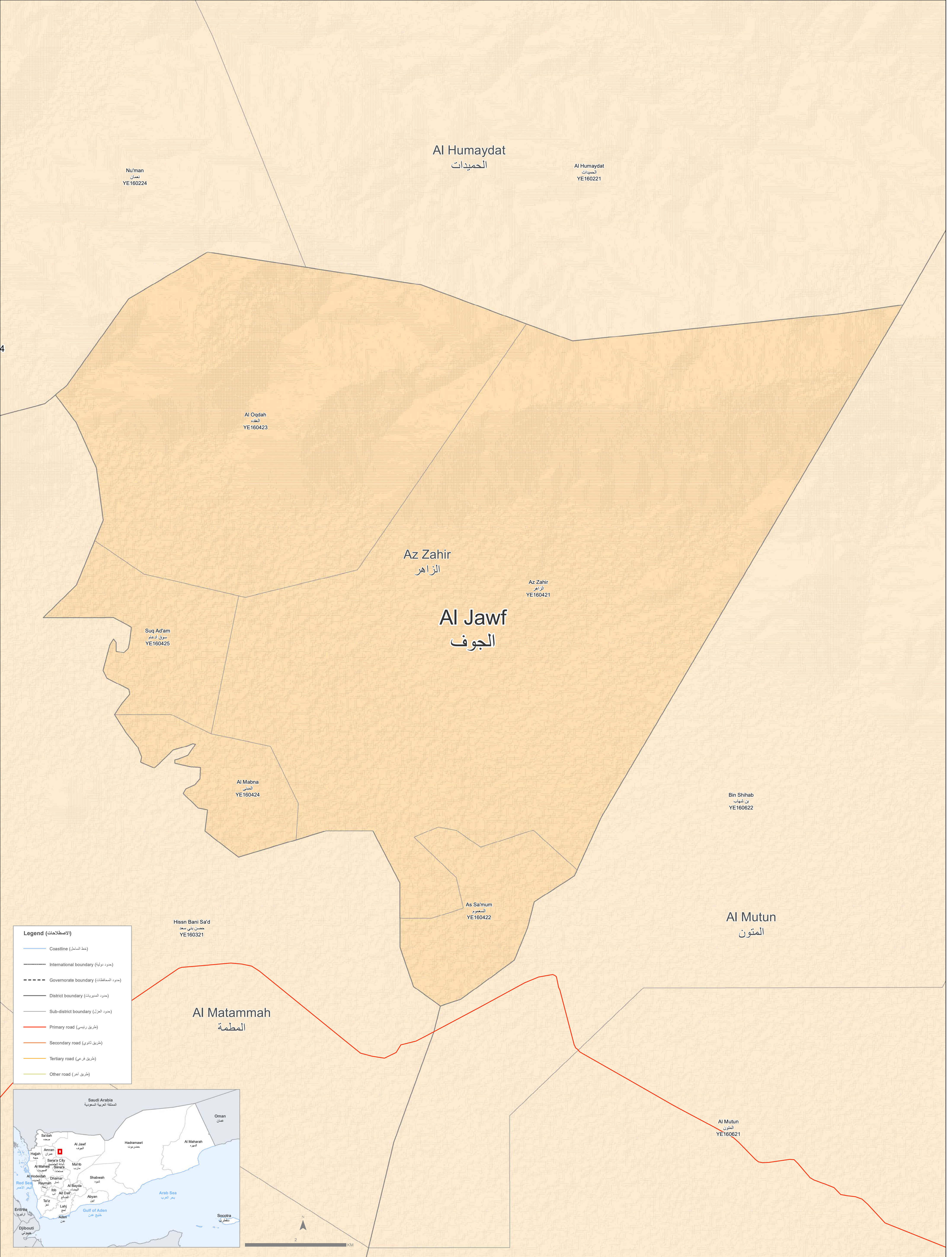


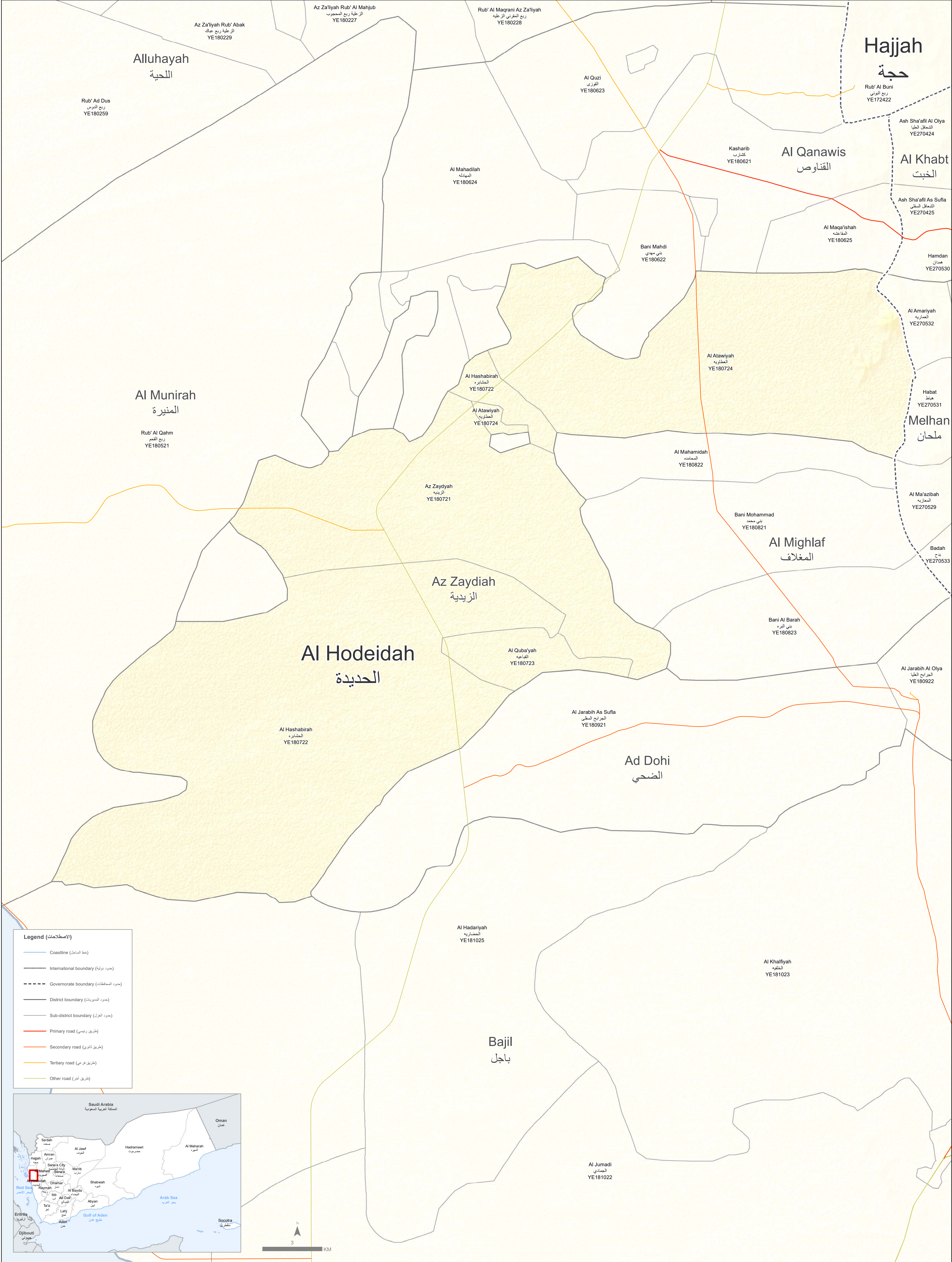


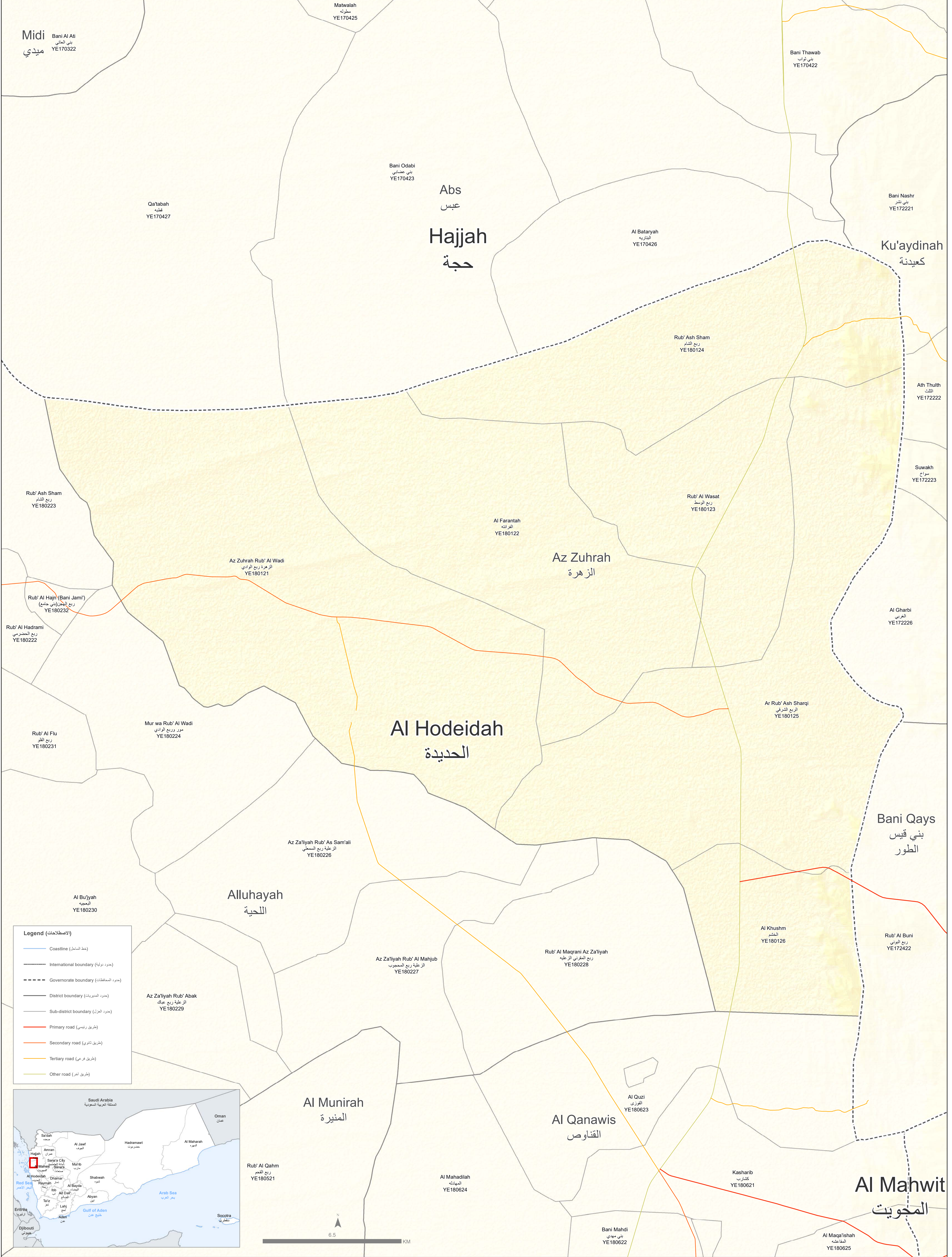
Legend (الاصطلاحات)

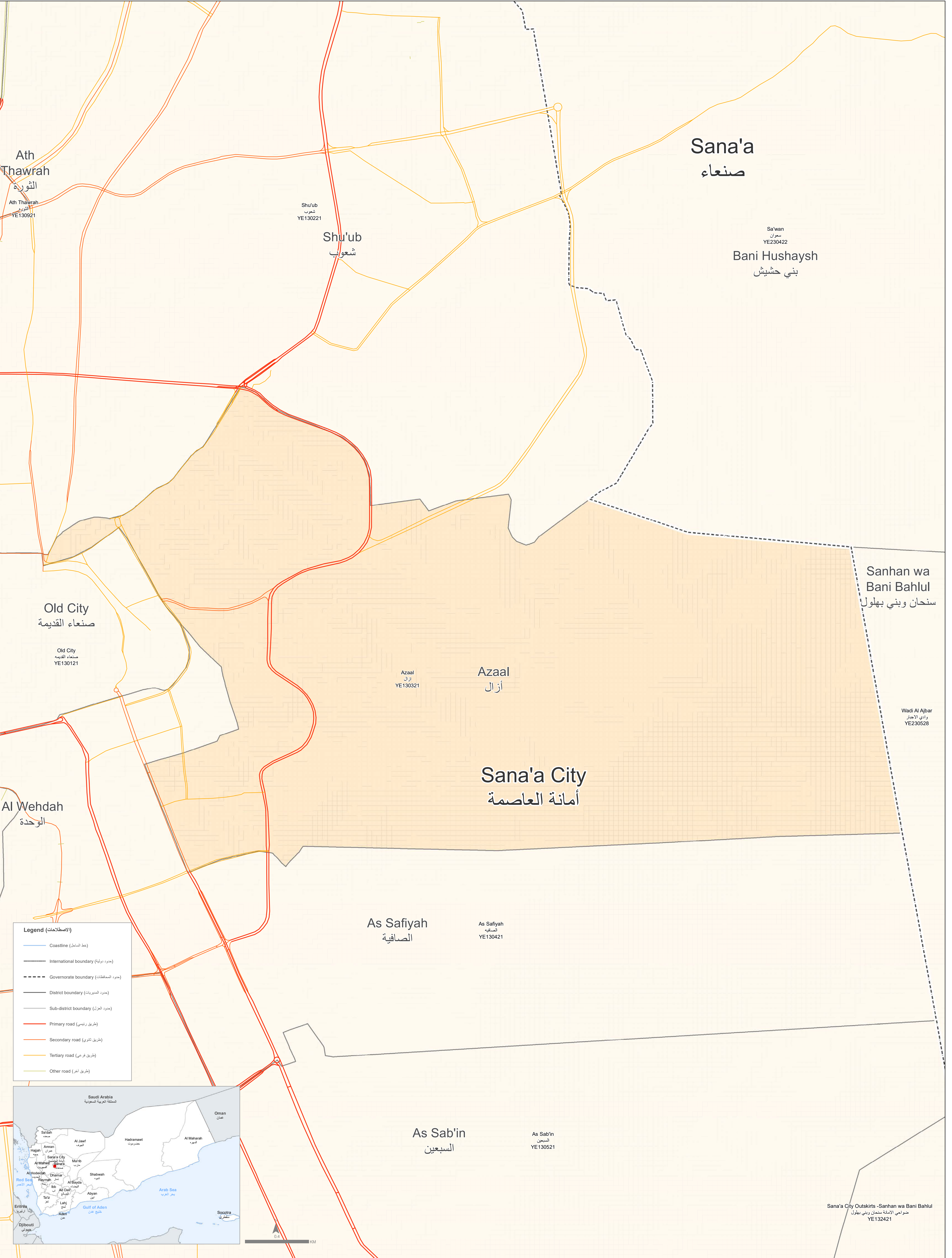
- Coastline (الخط الساحل)
- International boundary (حدود دولية)
- Governorate boundary (حدود المحافظات)
- District boundary (حدود المديريات)
- Sub-district boundary (حدود العزل)
- Primary road (طريق رئيسي)
- Secondary road (طريق ثانوي)
- Tertiary road (طريق فرعي)
- Other road (طريق آخر)





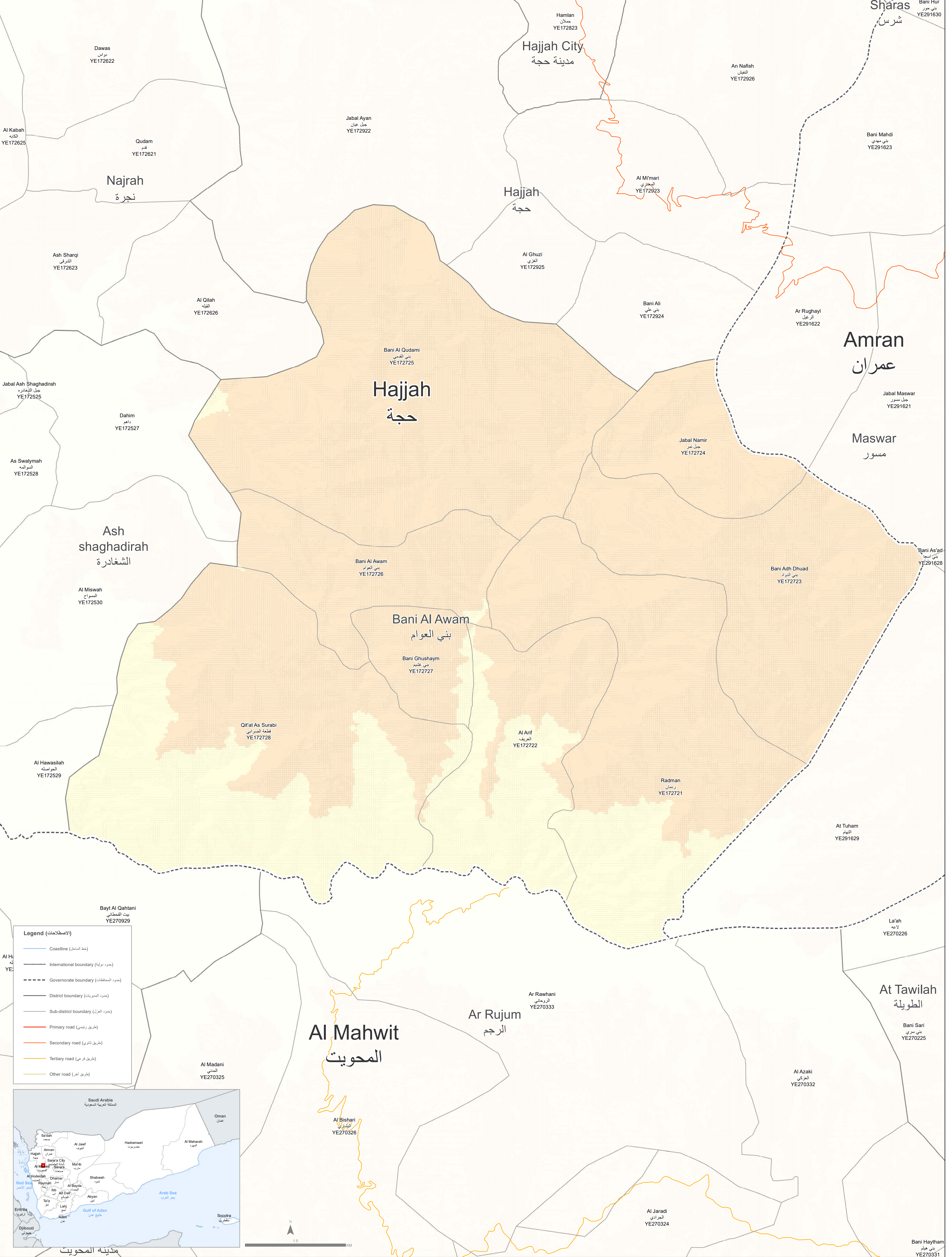







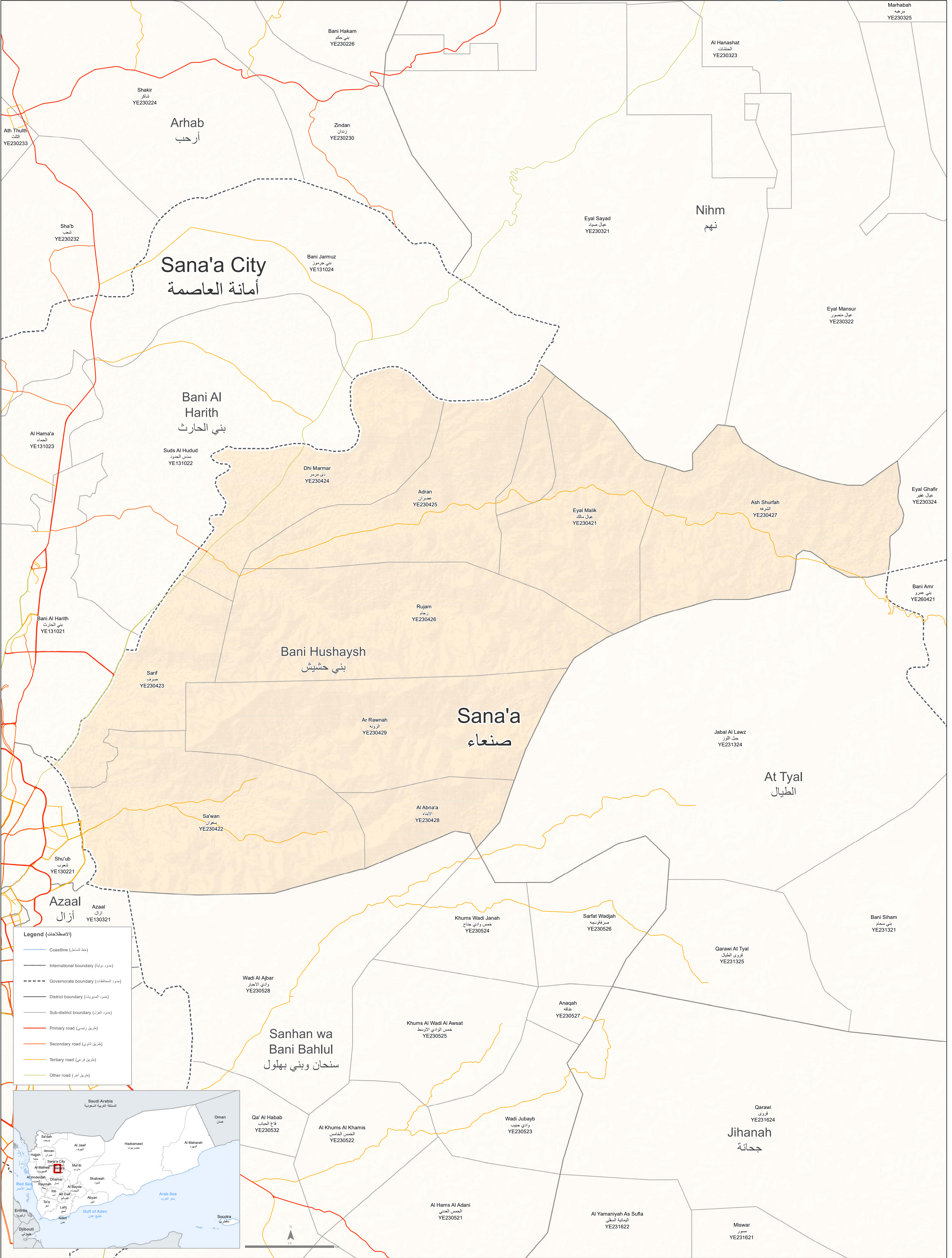










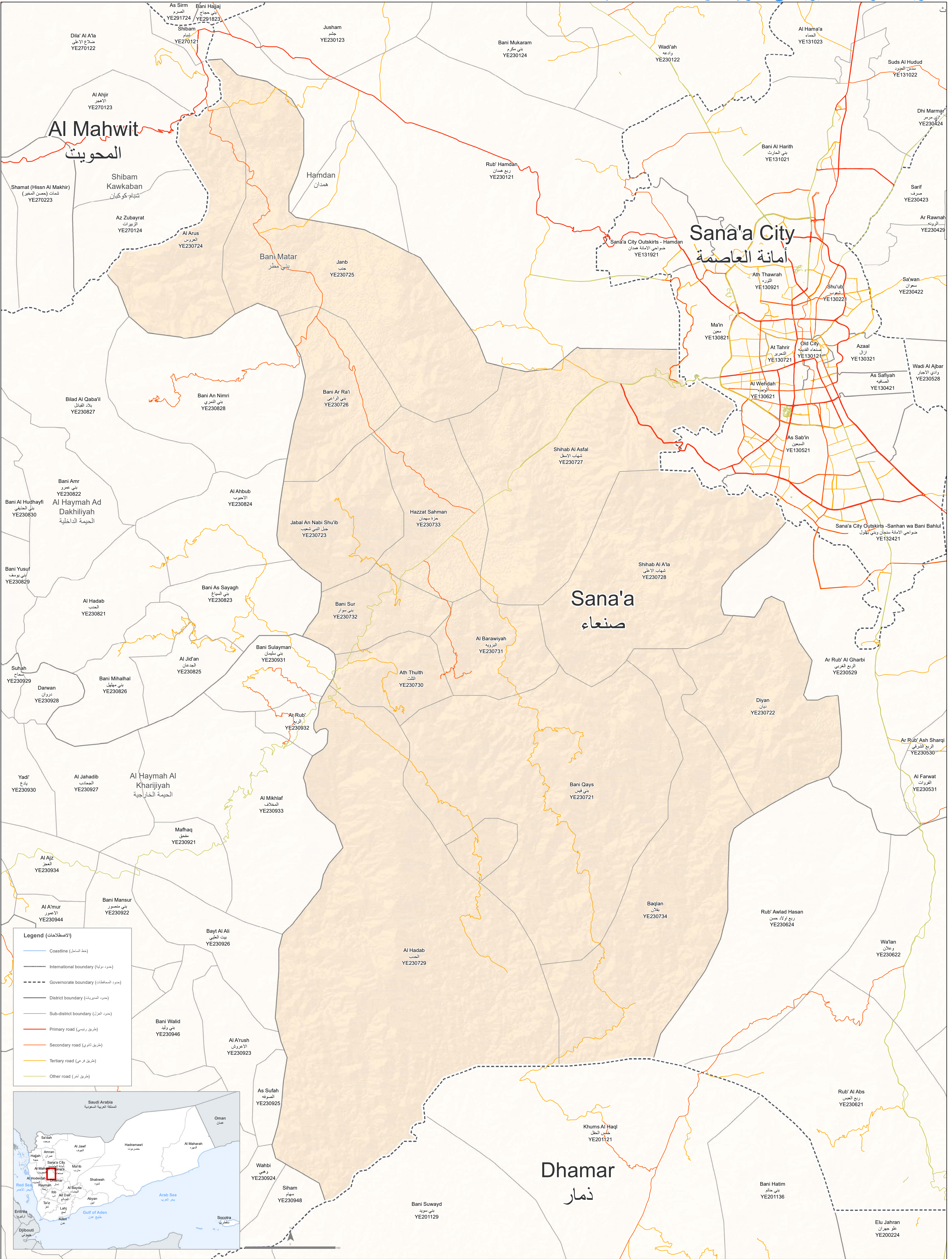




YEMEN

OCHA | Bani Matar District Reference Map (as of 1 November 2019)

الخريطة المرجعية لمديرية بني مطر (بتاريخ 1 نوفمبر 2019)



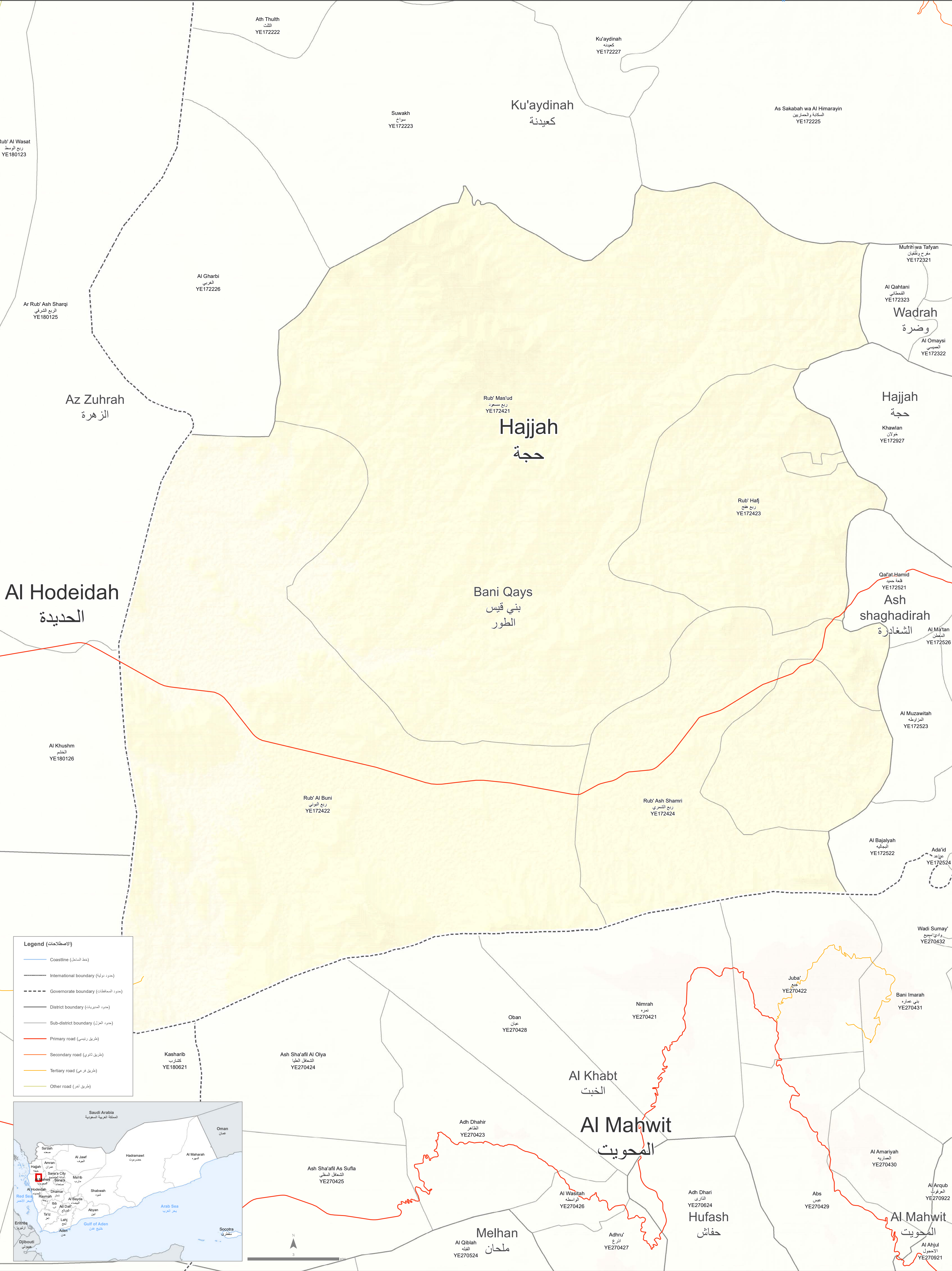


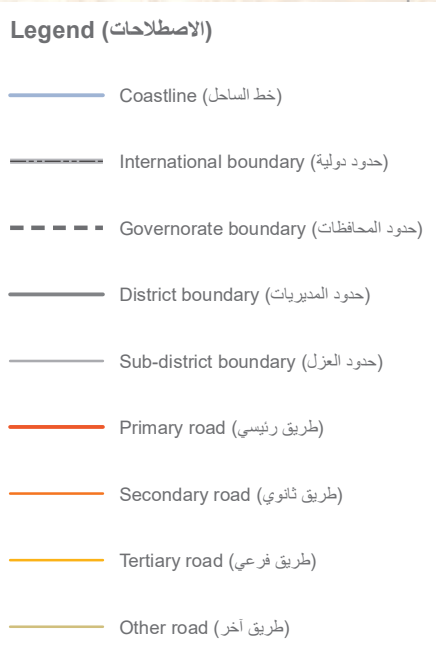
YEMEN

OCHA

Bani Qays District Reference Map (as of 1 November 2019)

الخريطة المرجعية لمديرية بني قيس الطور (بتاريخ 1 نوفمبر 2019)

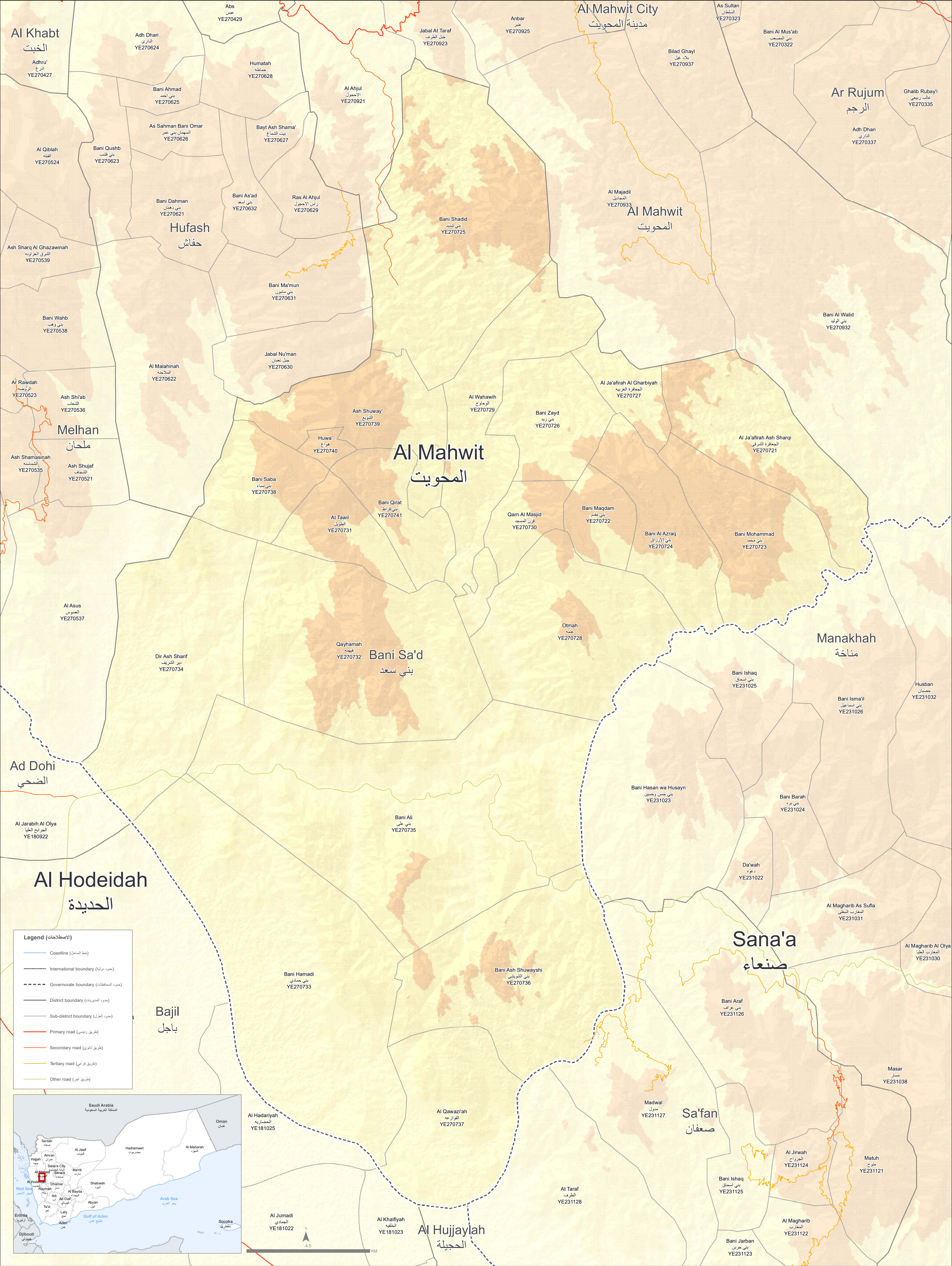


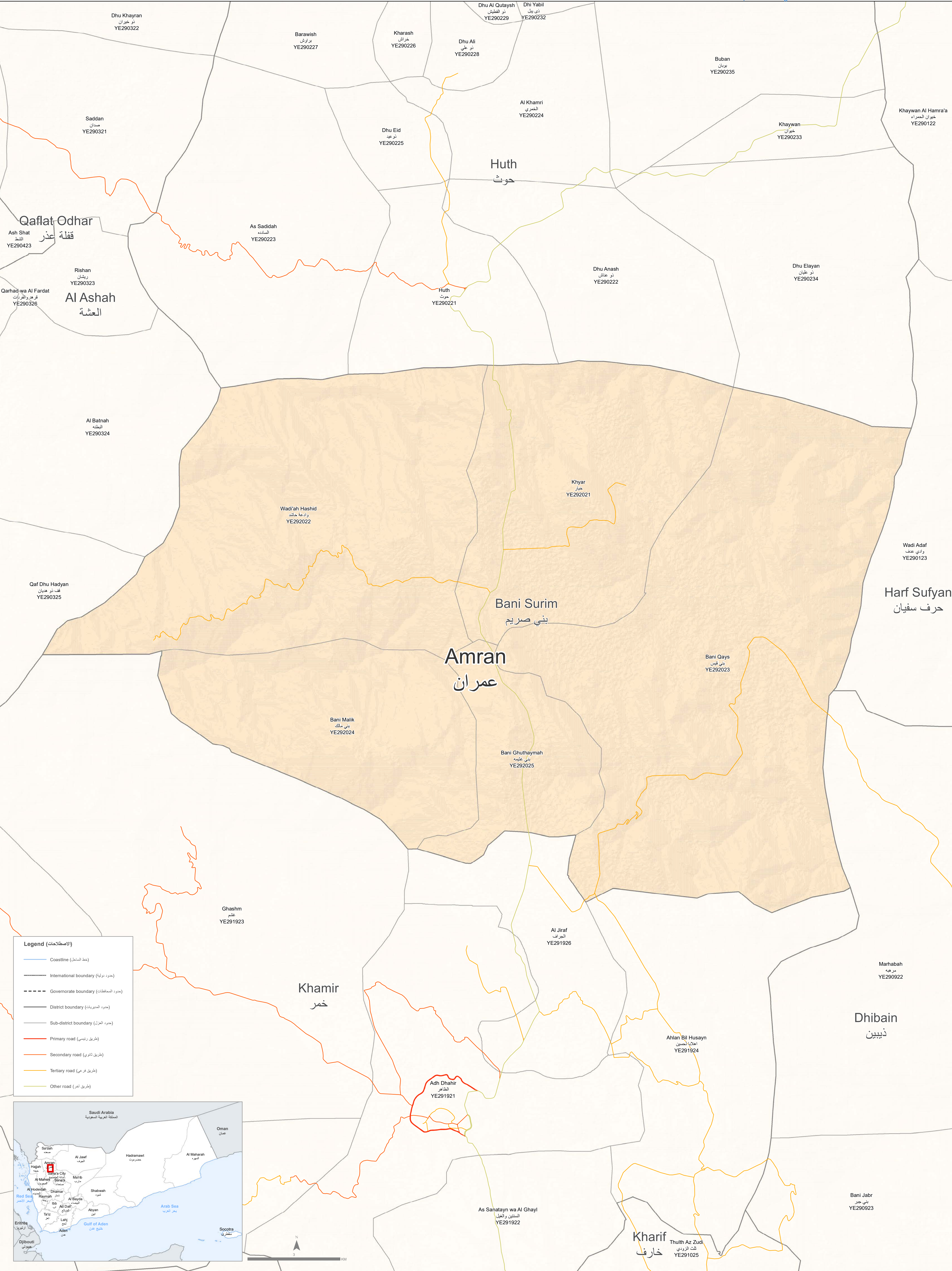


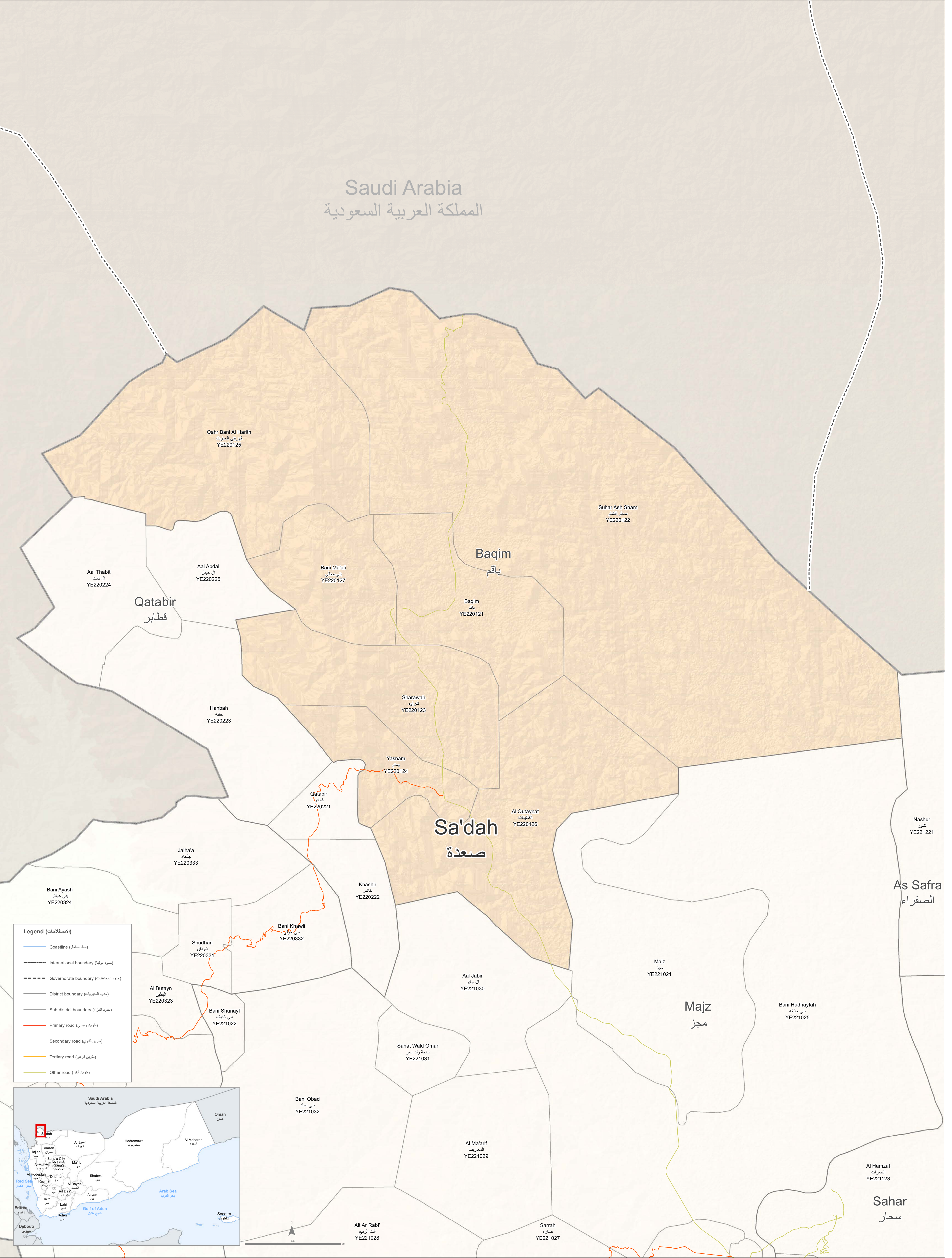
Source: GoY/CSO,OSM **Creation date:** 25 July 2021 **Feedback:** ochayemen@un.org <https://www.humanitarianresponse.info/>



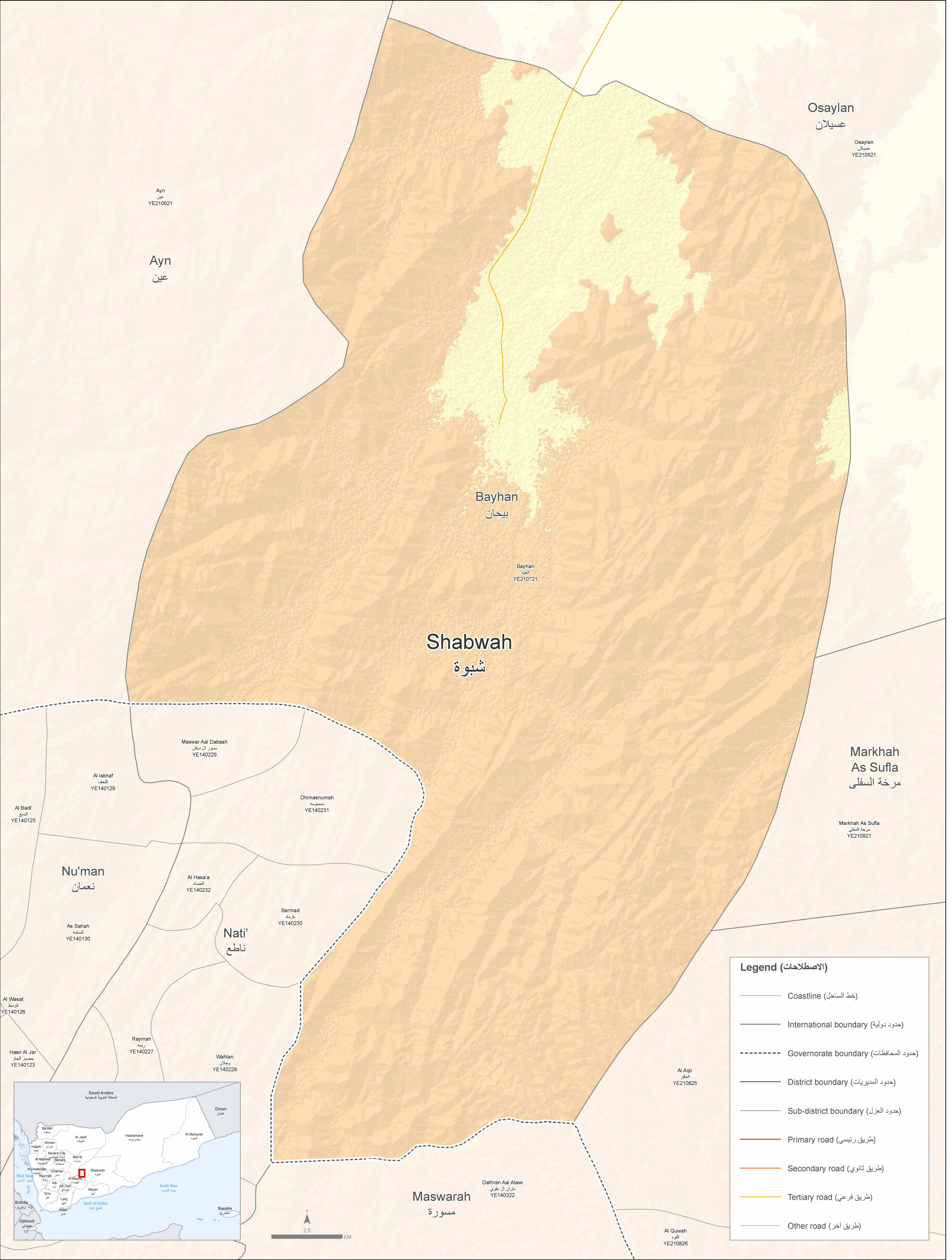
YEMEN



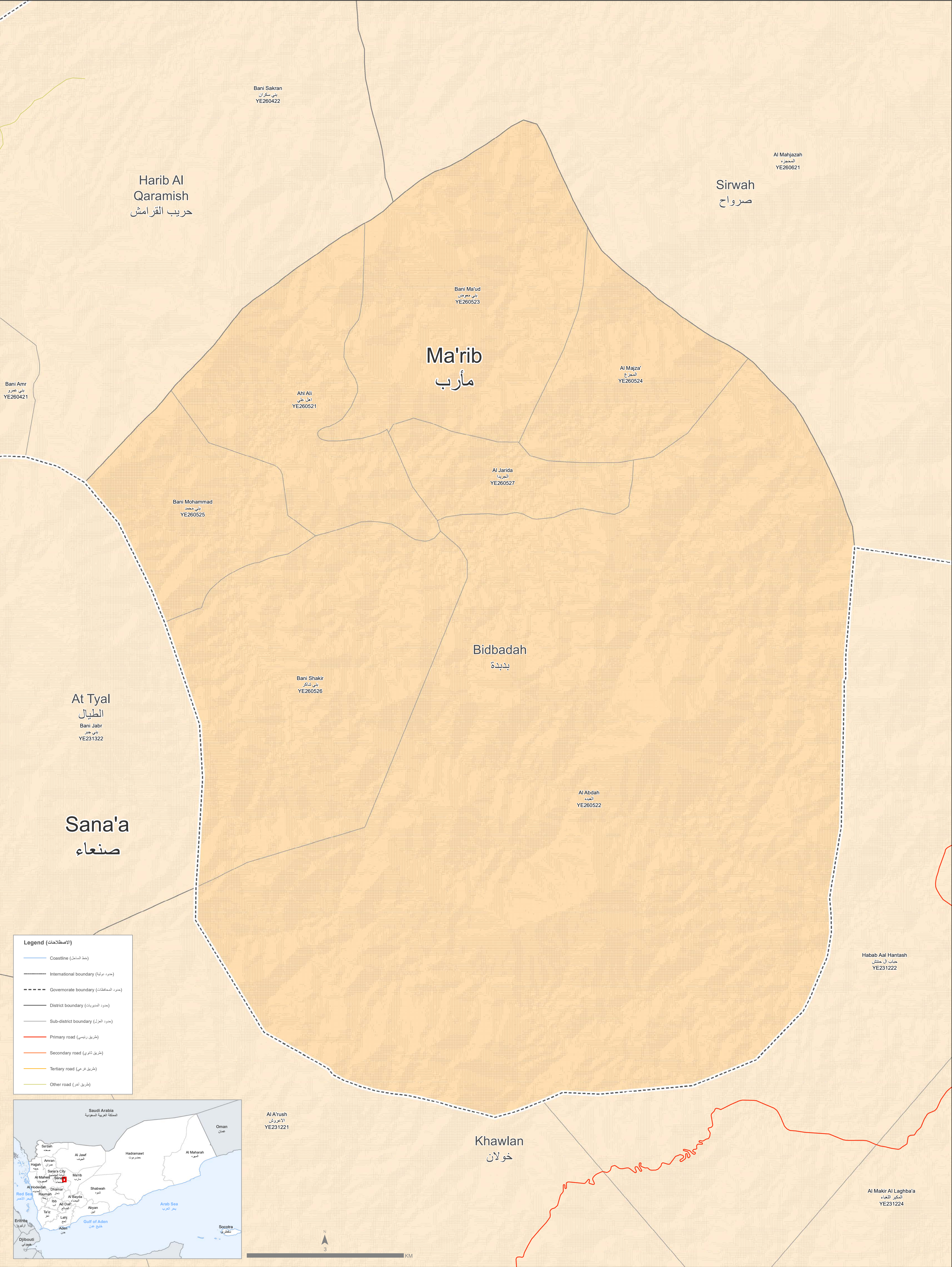


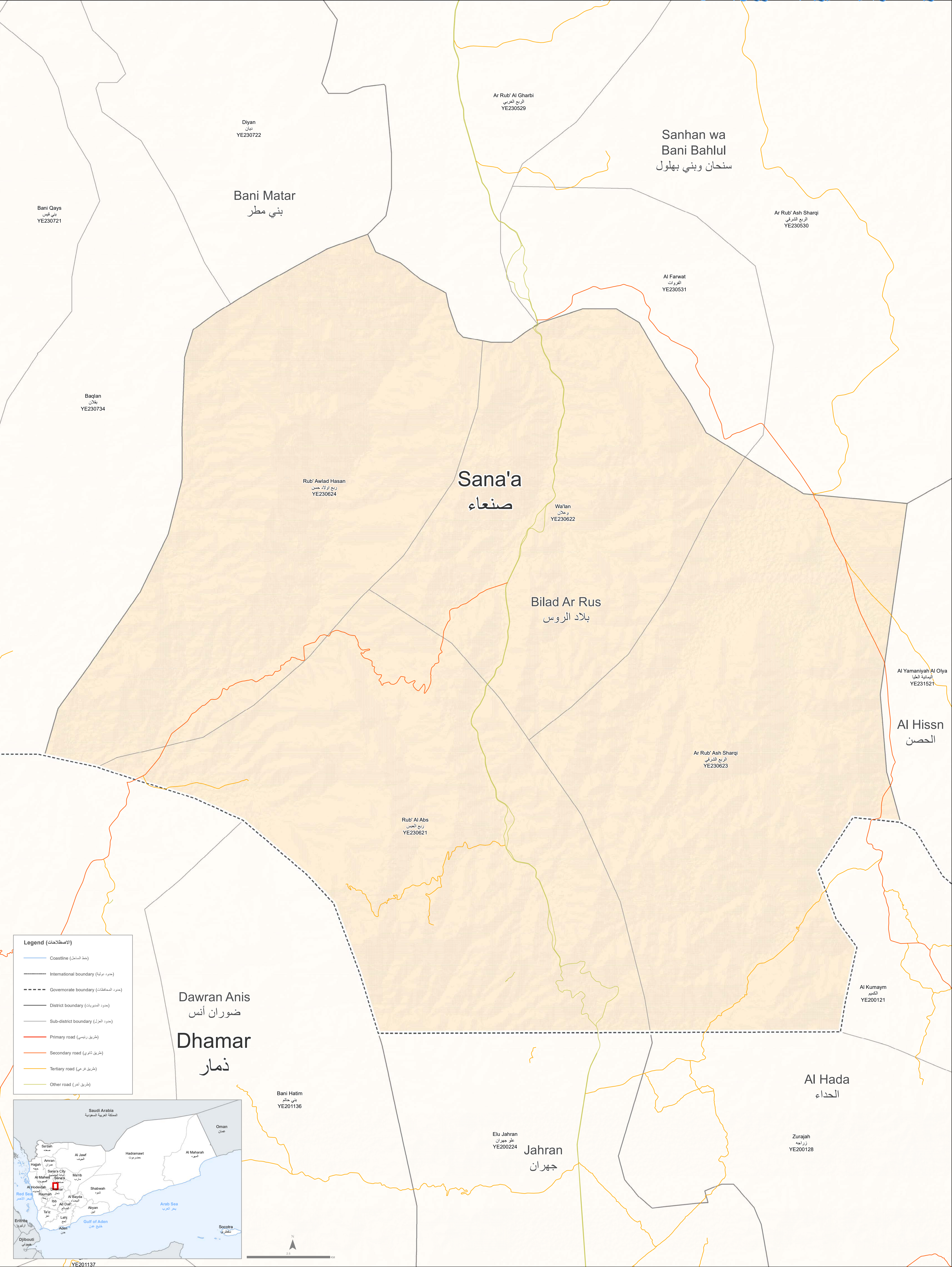




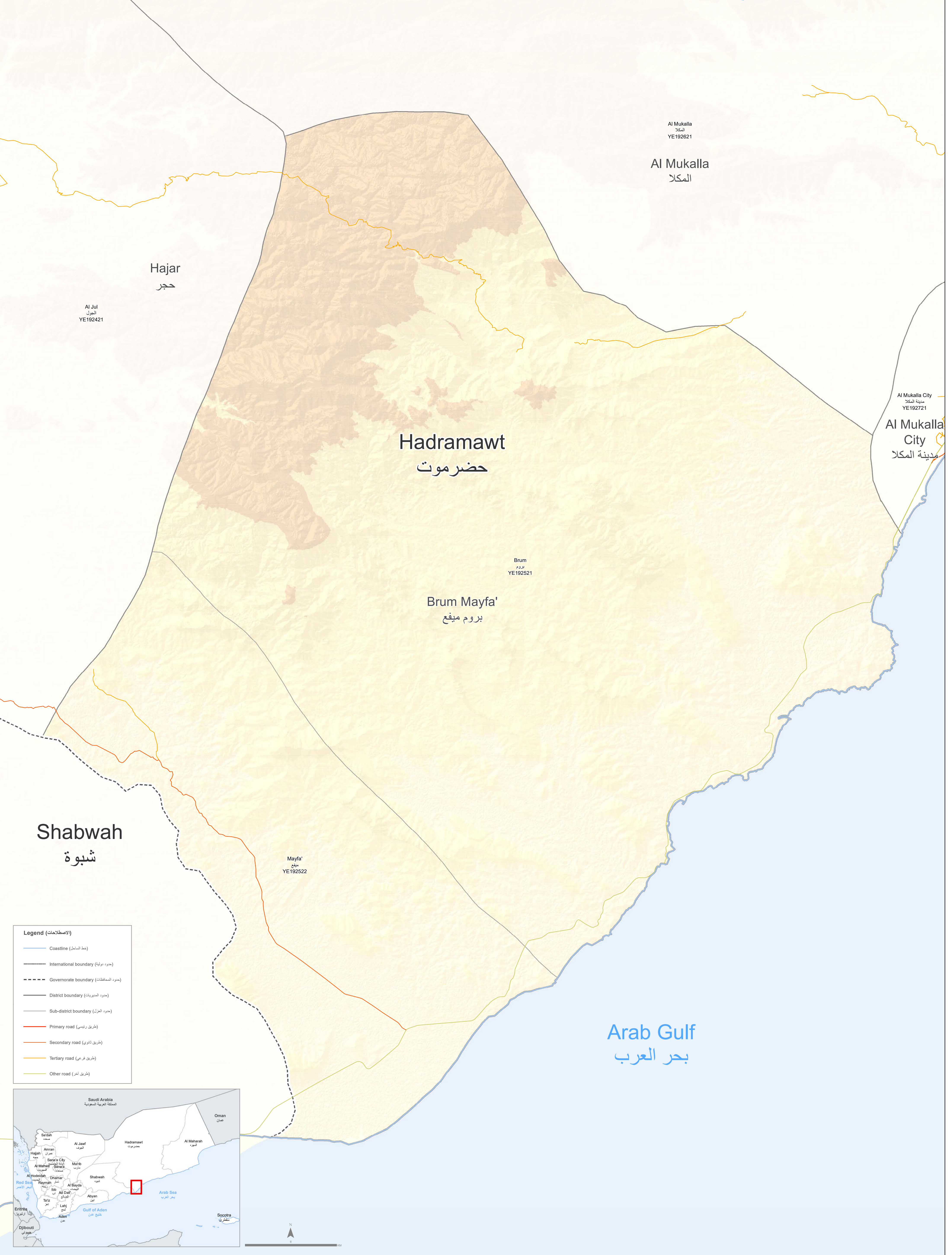






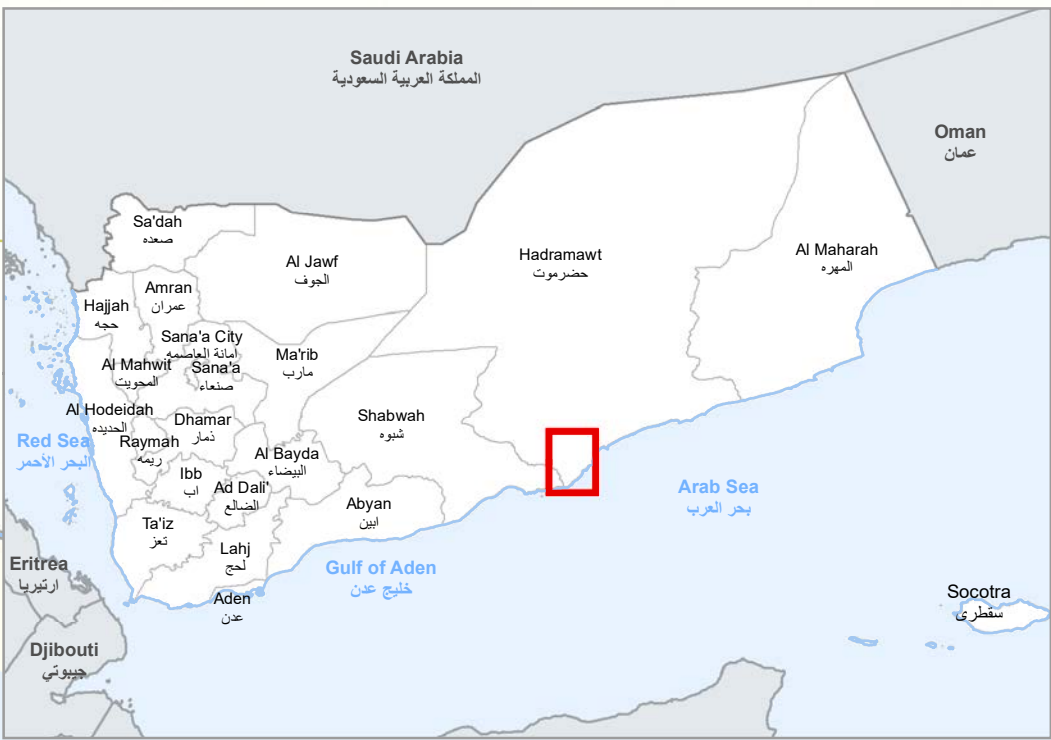


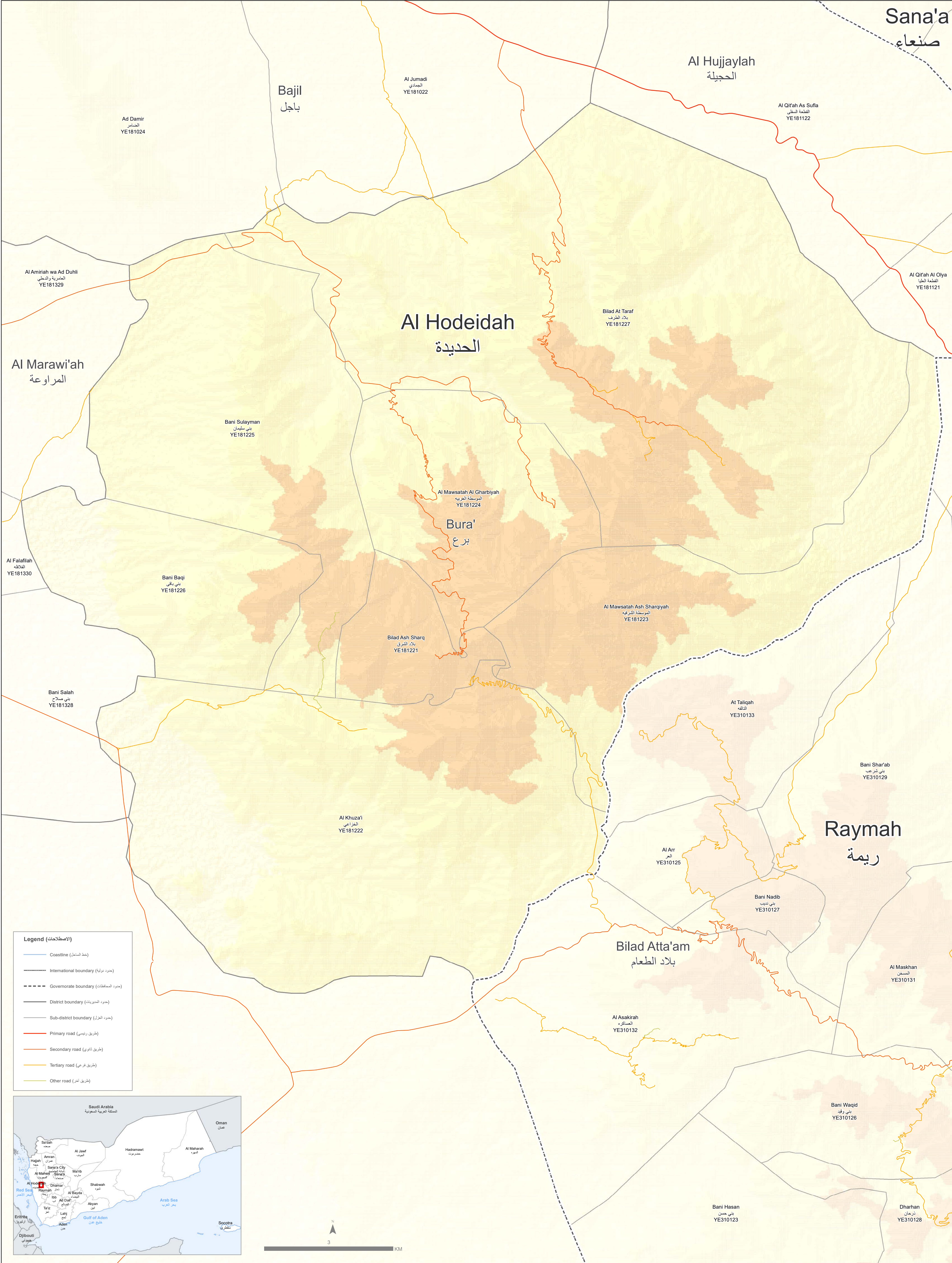


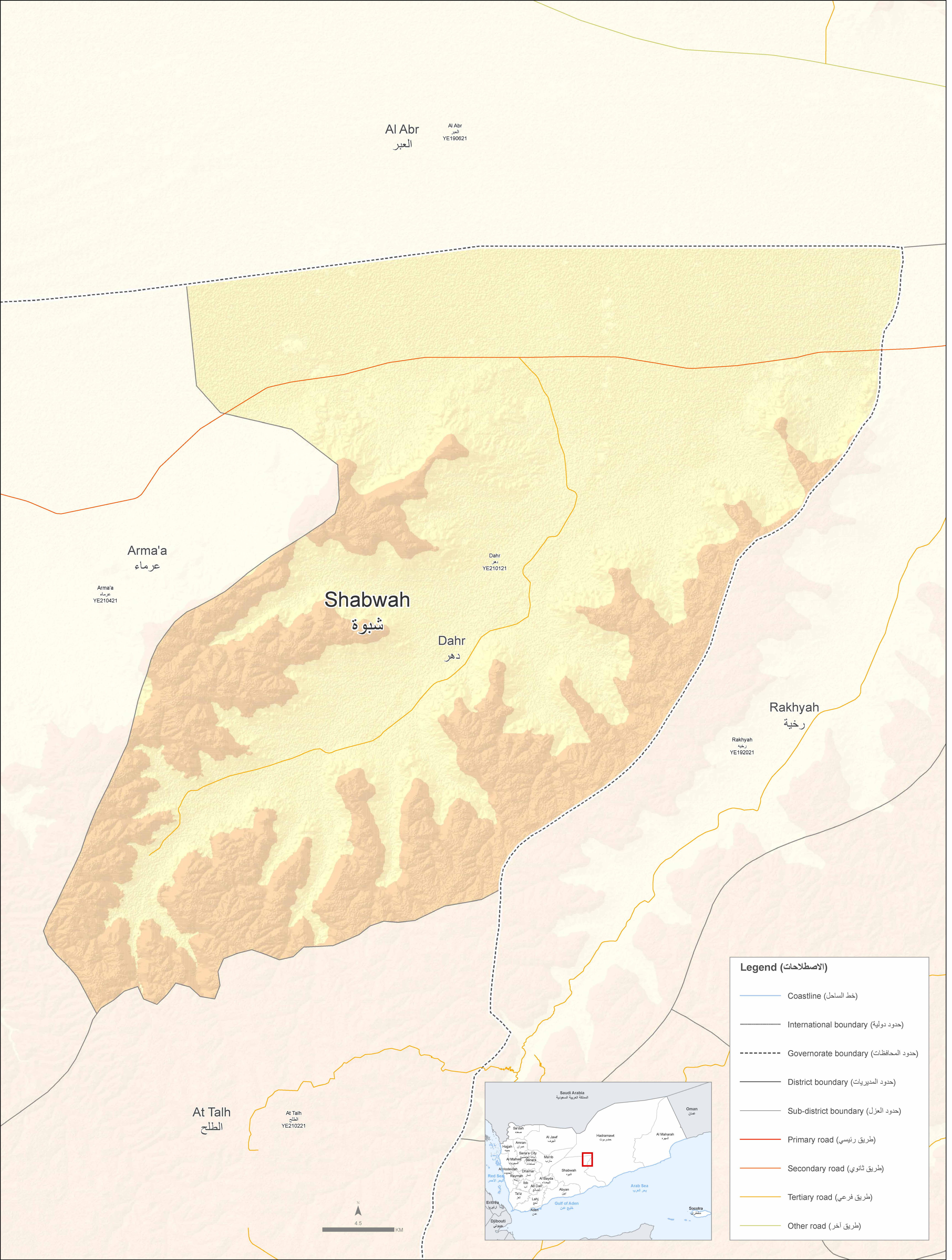


Legend (الاصطلاحات)

- Coastline (خط الساحل)
- International boundary (حدود دولية)
- Governorate boundary (حدود المحافظات)
- District boundary (حدود المديرية)
- Sub-district boundary (حدود الجزل)
- Primary road (طريق رئيسي)
- Secondary road (طريق ثانوي)
- Tertiary road (طريق فرعي)
- Other road (طريق آخر)



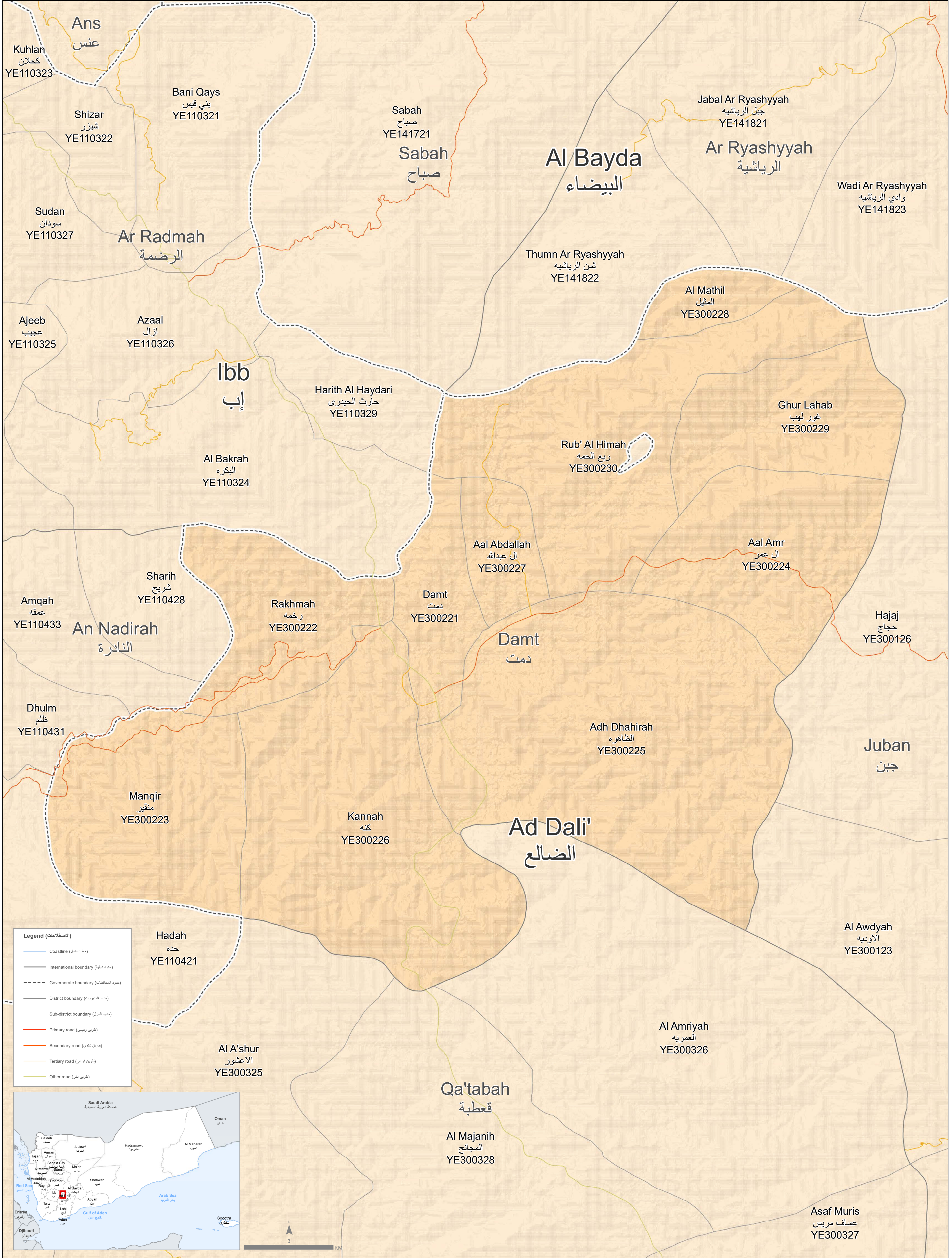




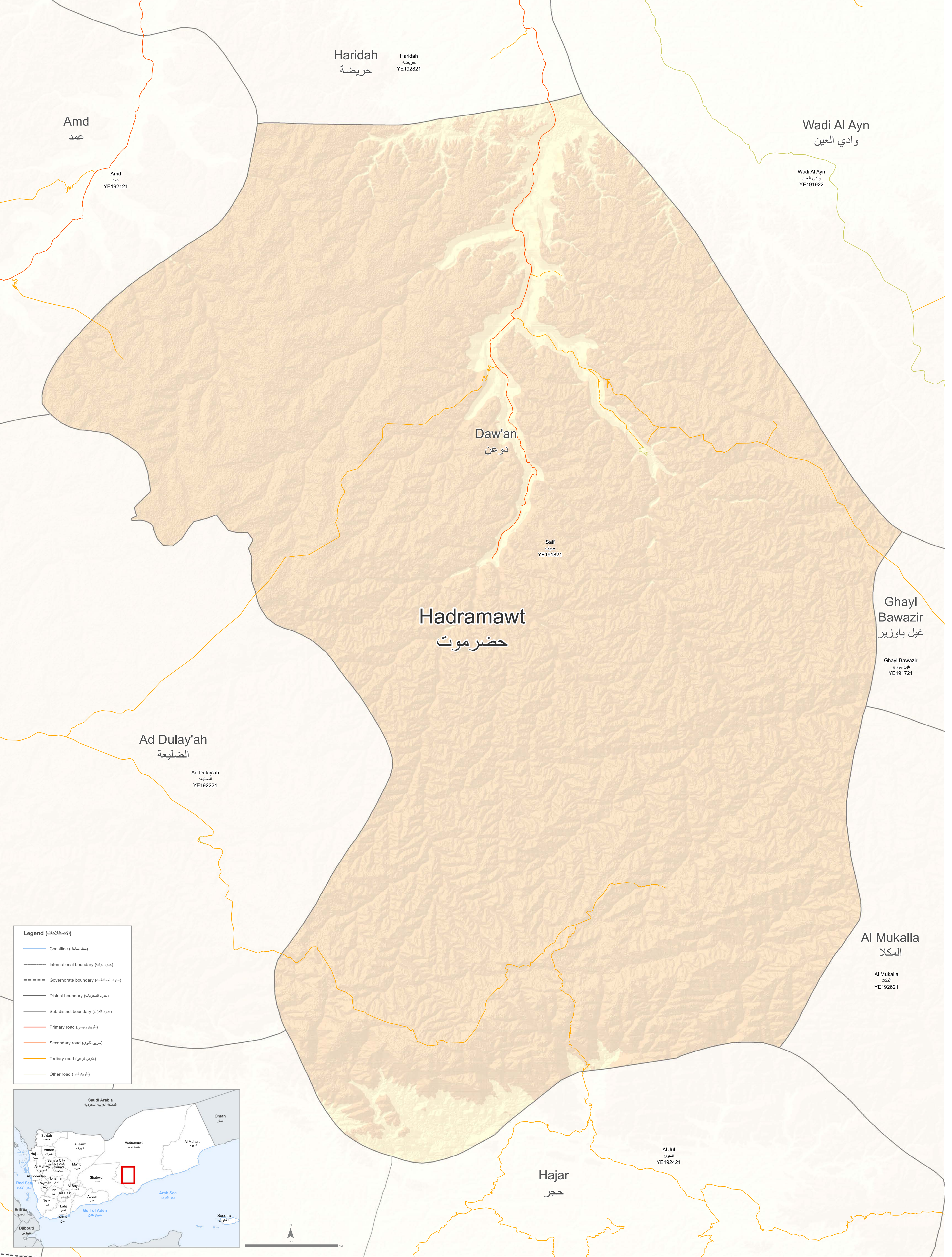
Legend (الاصطلاحات)

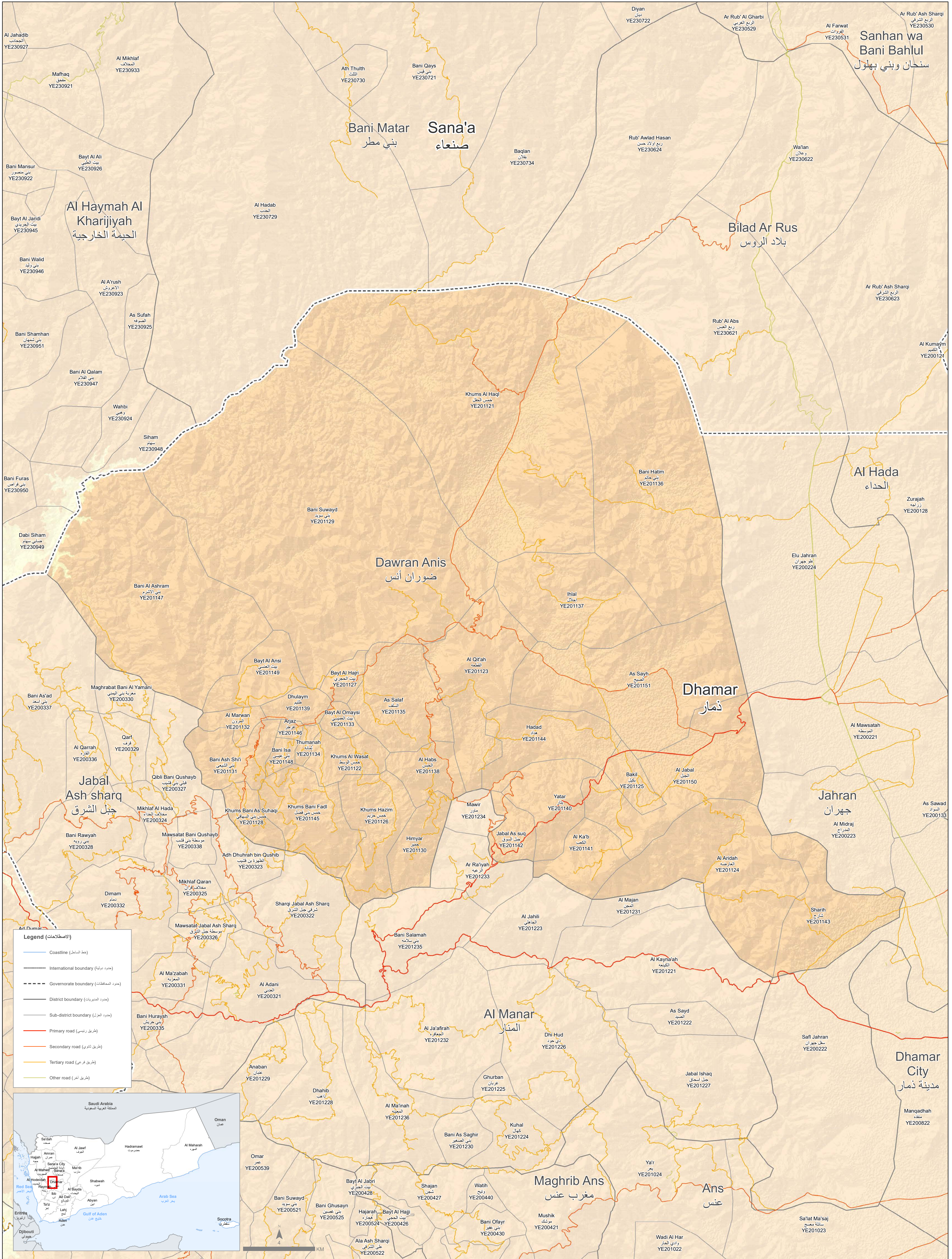
- Coastline (خط الساحل)
- International boundary (حدود دولية)
- Governorate boundary (حدود المحافظات)
- District boundary (حدود المديريات)
- Sub-district boundary (حدود العزل)
- Primary road (طريق رئيسي)
- Secondary road (طريق ثانوي)
- Tertiary road (طريق فرعي)
- Other road (طريق آخر)

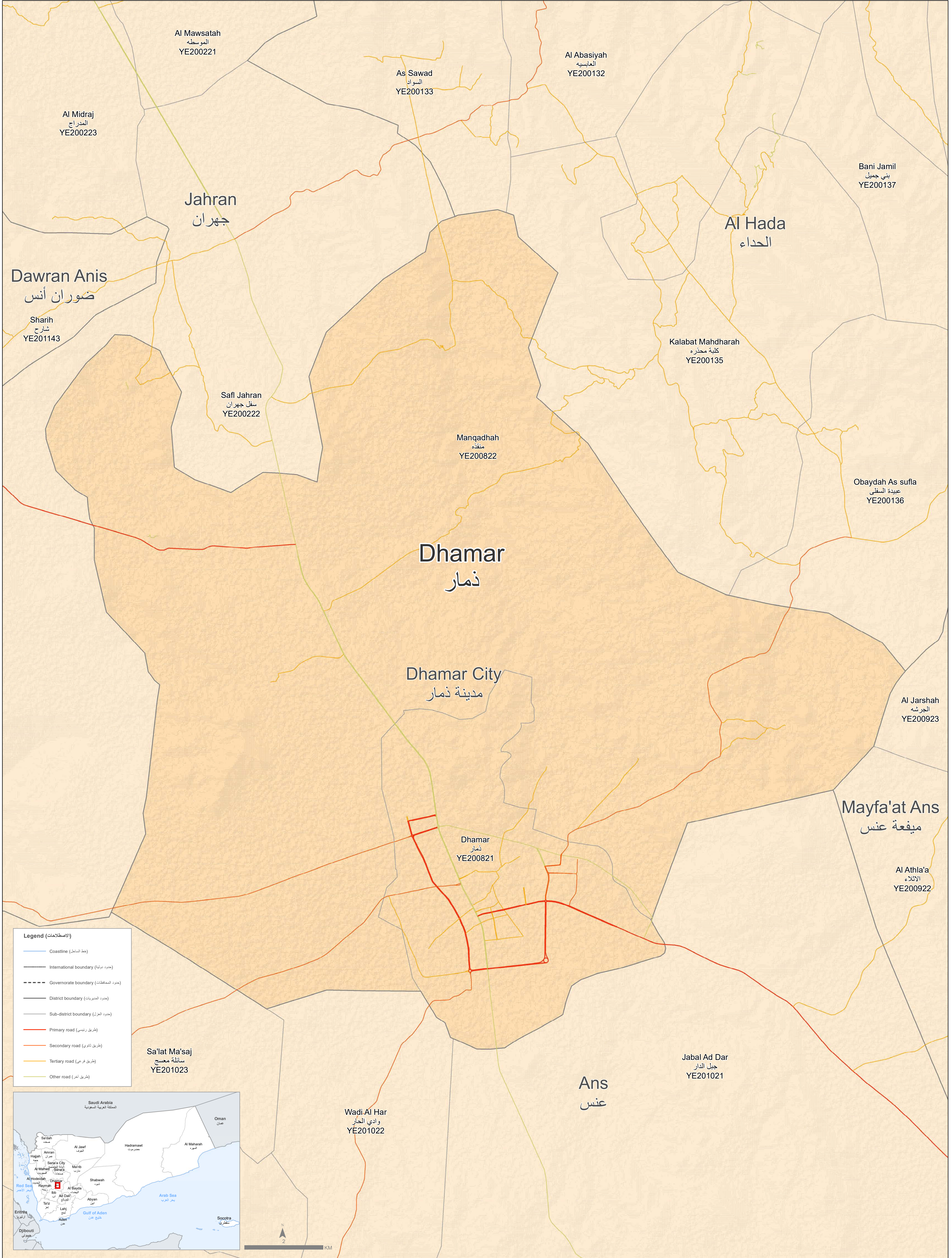


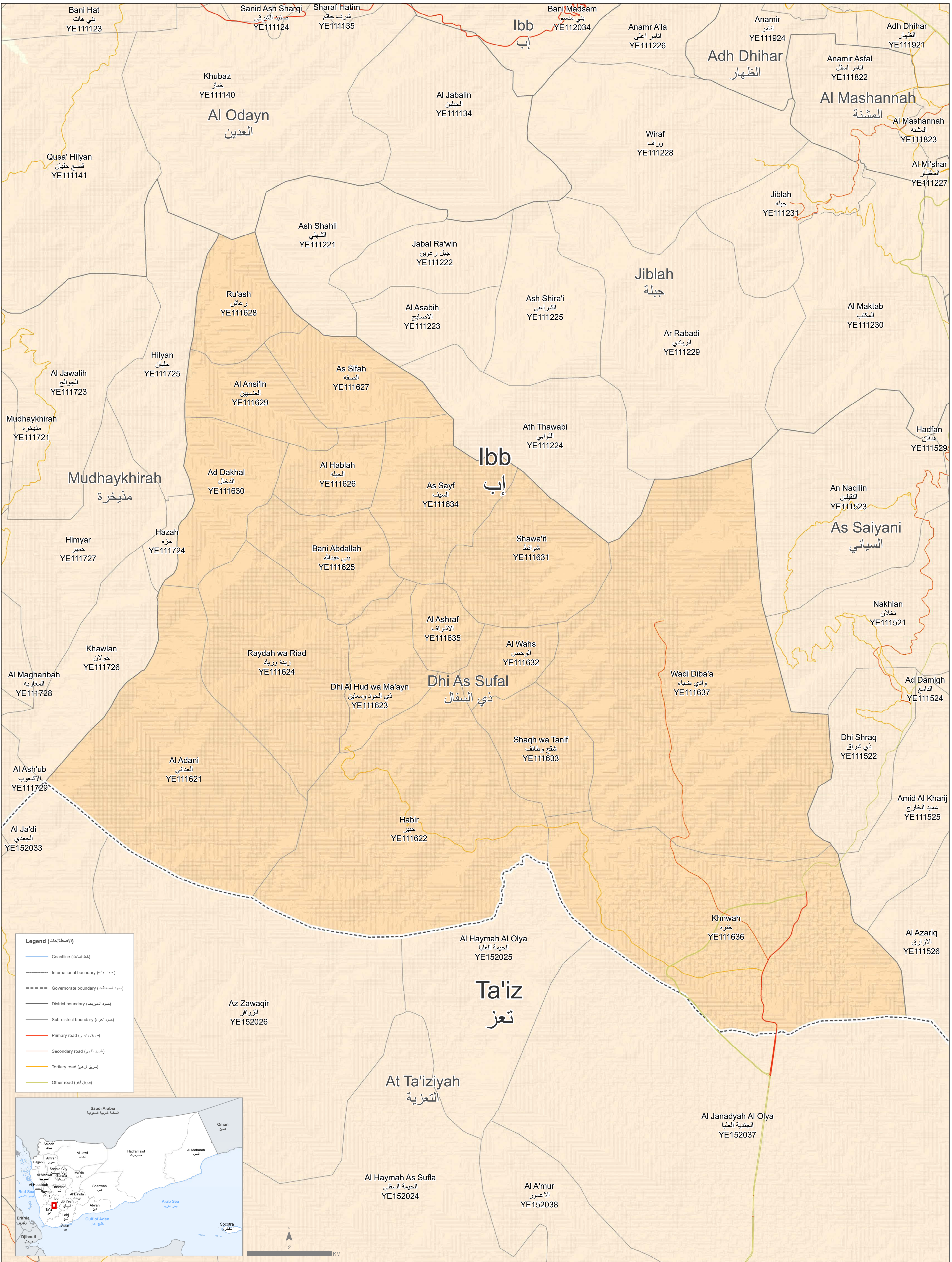


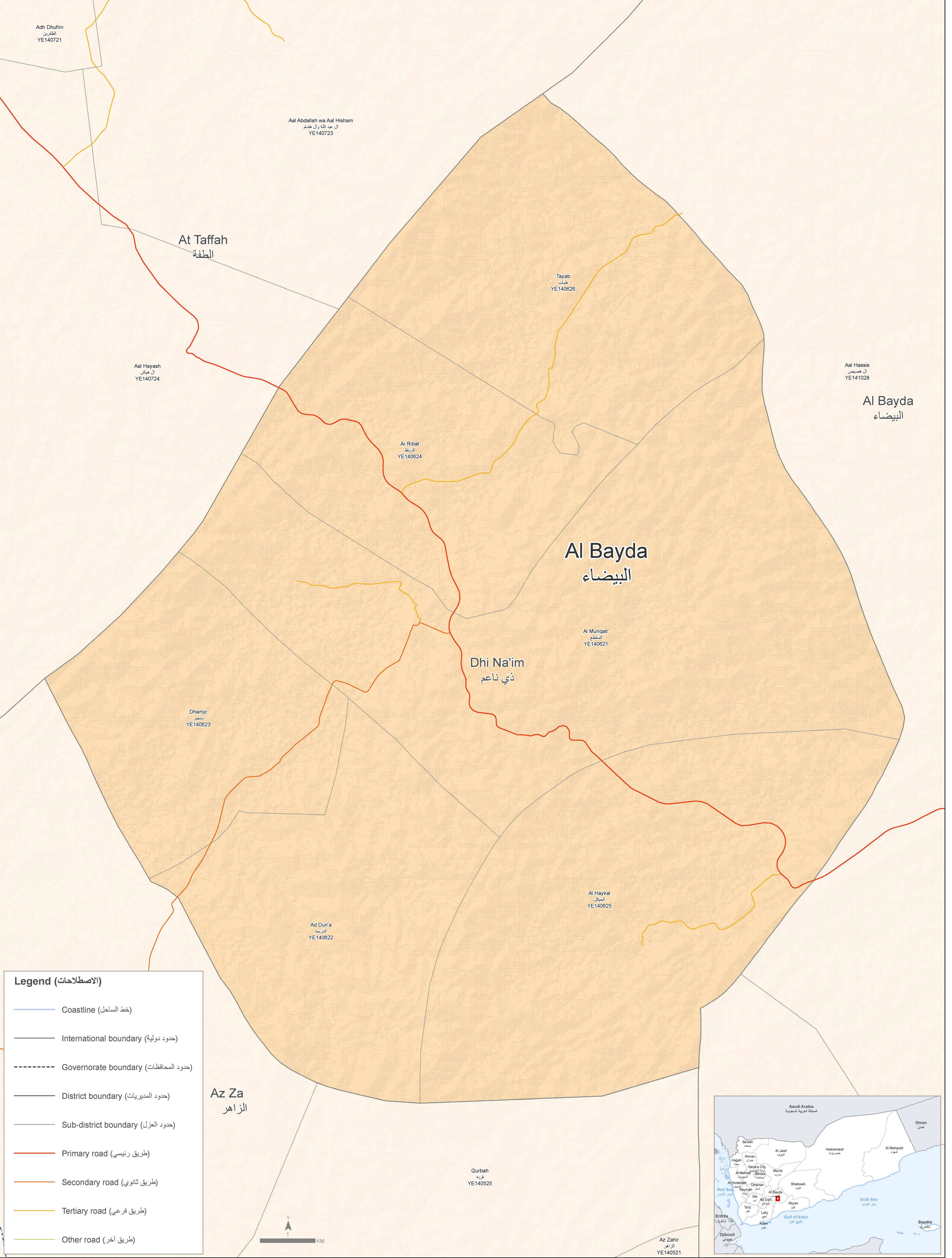












Legend (الاصطلاحات)

Coastline (خط الساحل)

International boundary (حدود دولية)

Governorate boundary (حدود المحافظات)

District boundary (حدود المديريات)

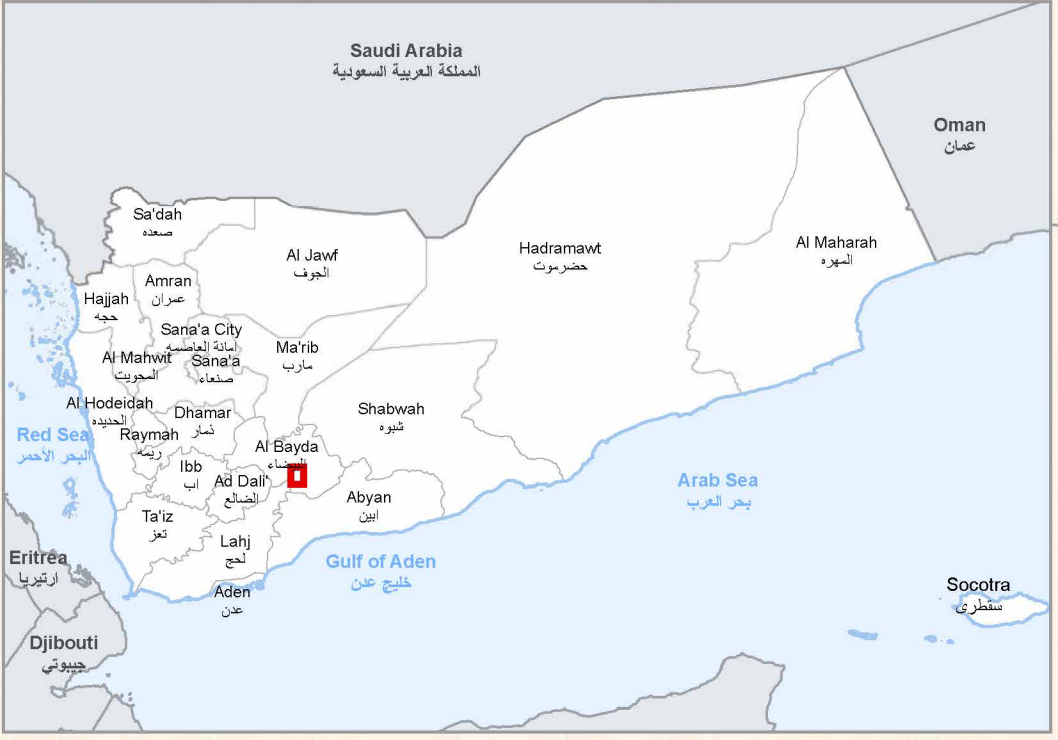
Sub-district boundary (حدود العزل)

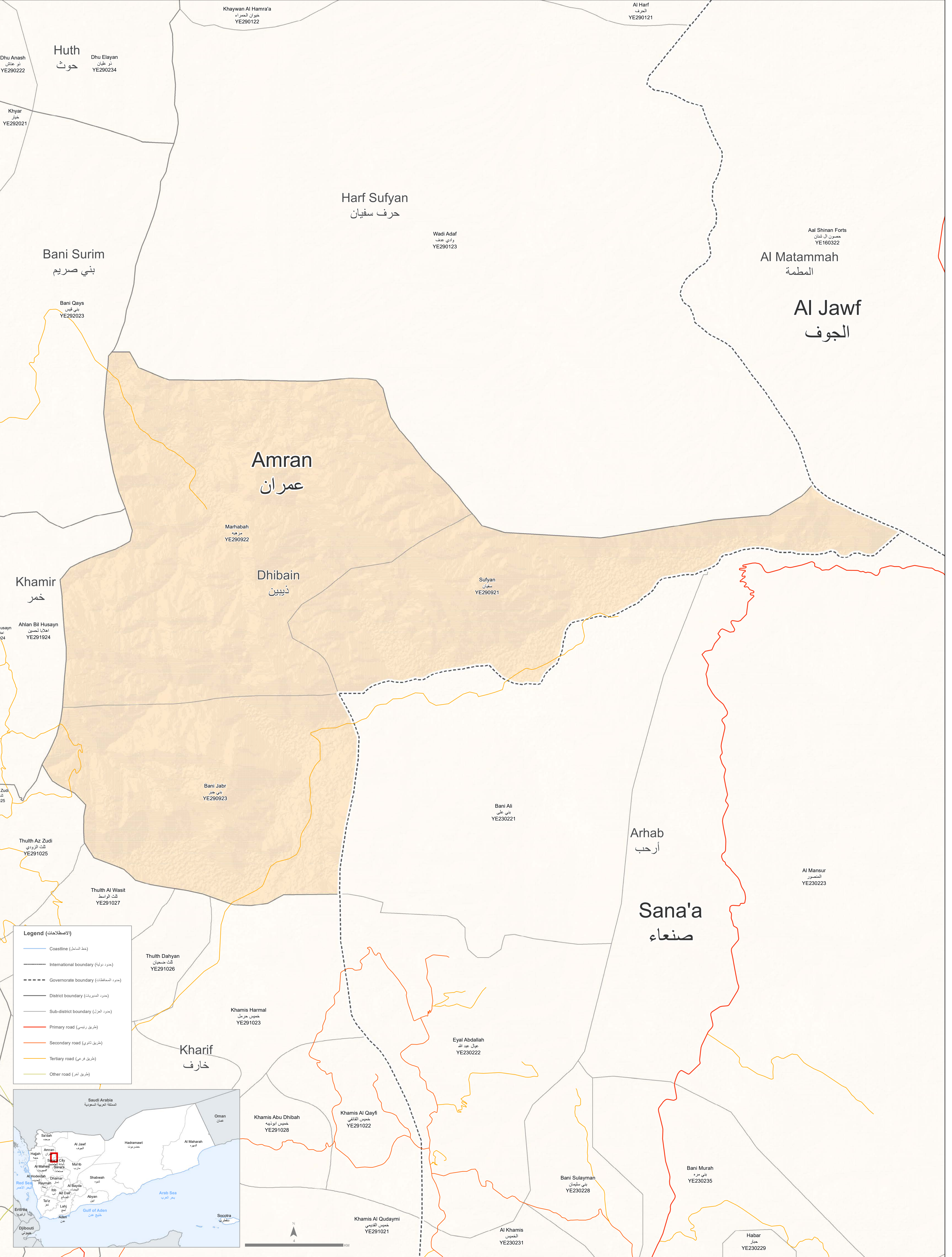
Primary road (طريق رئيسي)

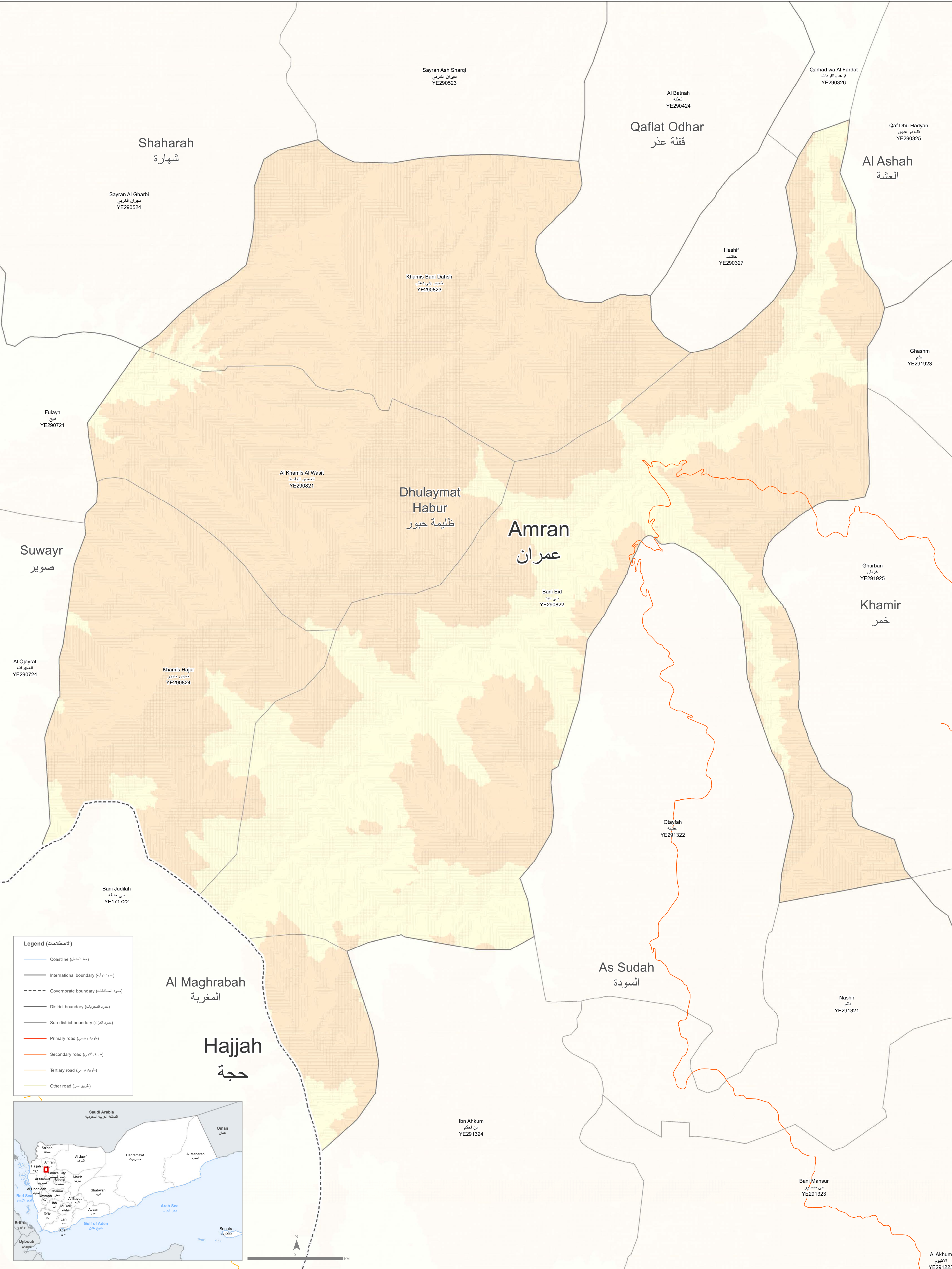
Secondary road (طريق ثانوي)

Tertiary road (طريق فرعي)

Other road (طريق آخر)





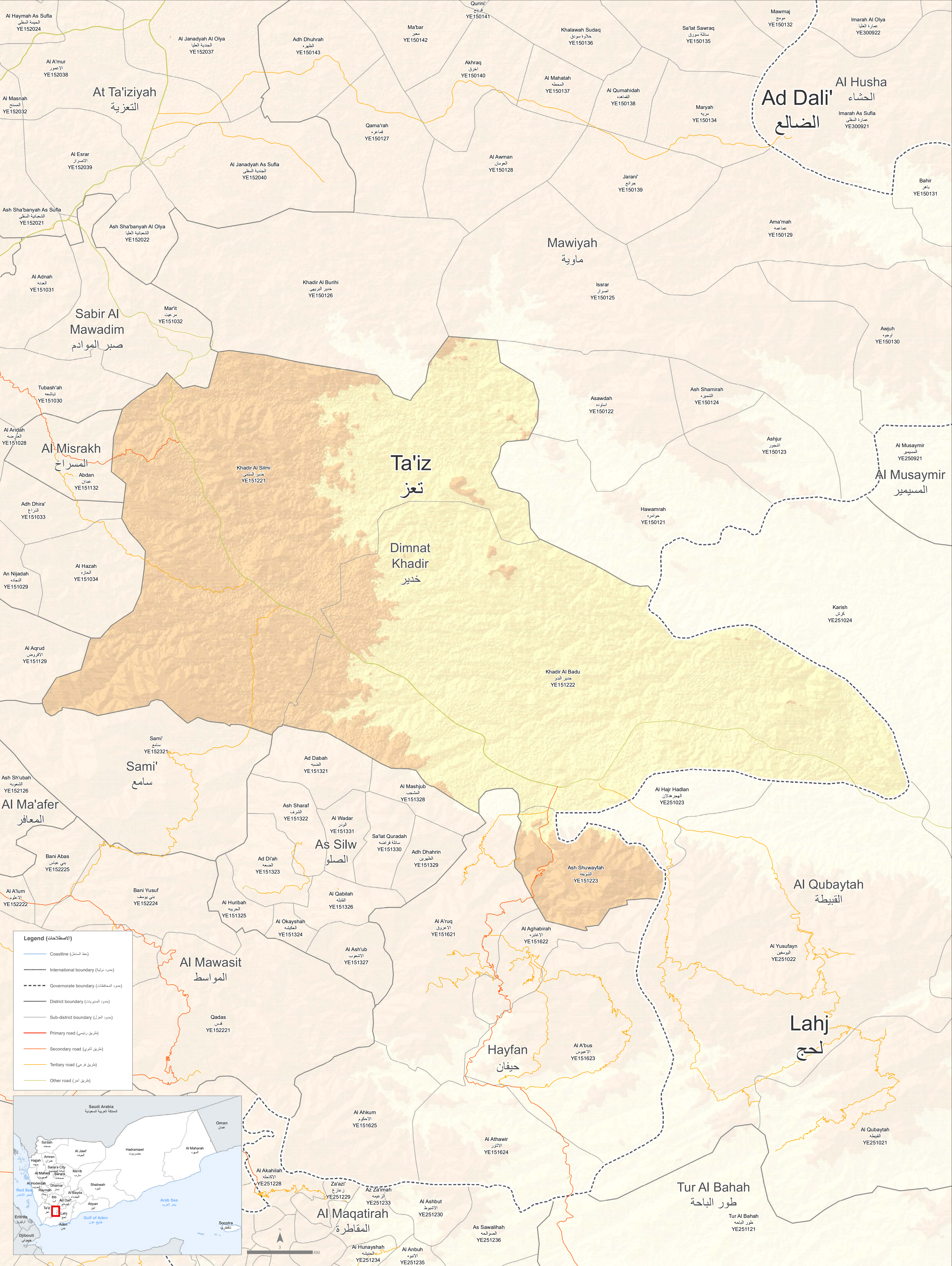




YEMEN

OCHA Dimnat Khadir District Reference Map (as of 1 November 2019)

الخريطة المرجعية لمديرية خدير(بتاريخ 1نوفمبر 2019)



The boundaries and names shown and the designations used on this map do not imply official endorsement or acceptance by the United Nations.

Source: GeoY/CSO.OSM Creation date: 06 December 2021 Feedback: ochayemen@un.org https://www.humanitarianresponse.info/

لا تعني الحدود والتسميات التي تظهر والمستخدمة في هذه الخريطة إقراراً أو قبولاً رسمياً بها من قبل الأمم المتحدة

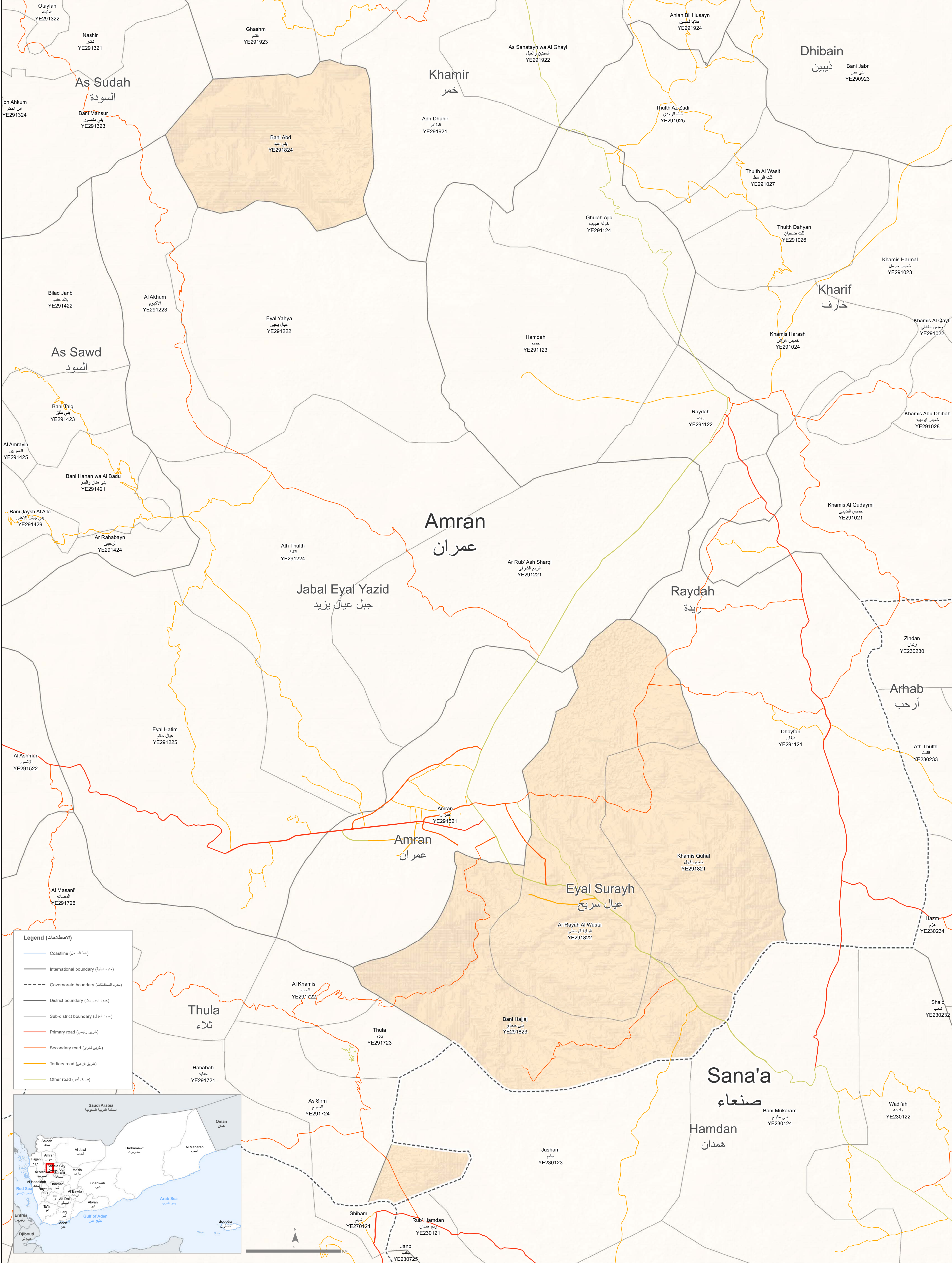
المصدر: GeoY/CSO.OSM تاريخ الإصدار: 06 ديسمبر 2021 لمزيد من المعلومات: ochayemen@un.org https://www.humanitarianresponse.info/

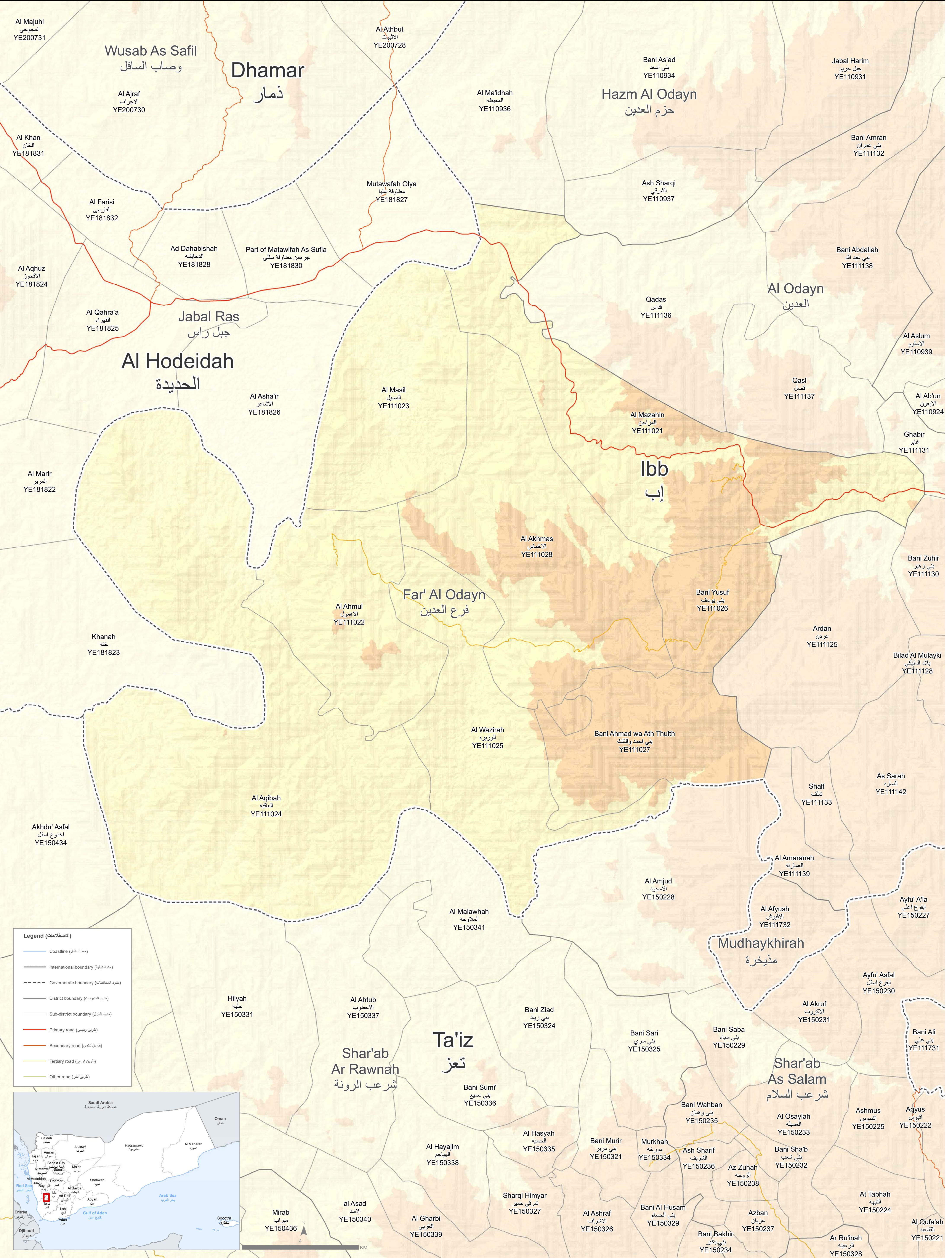


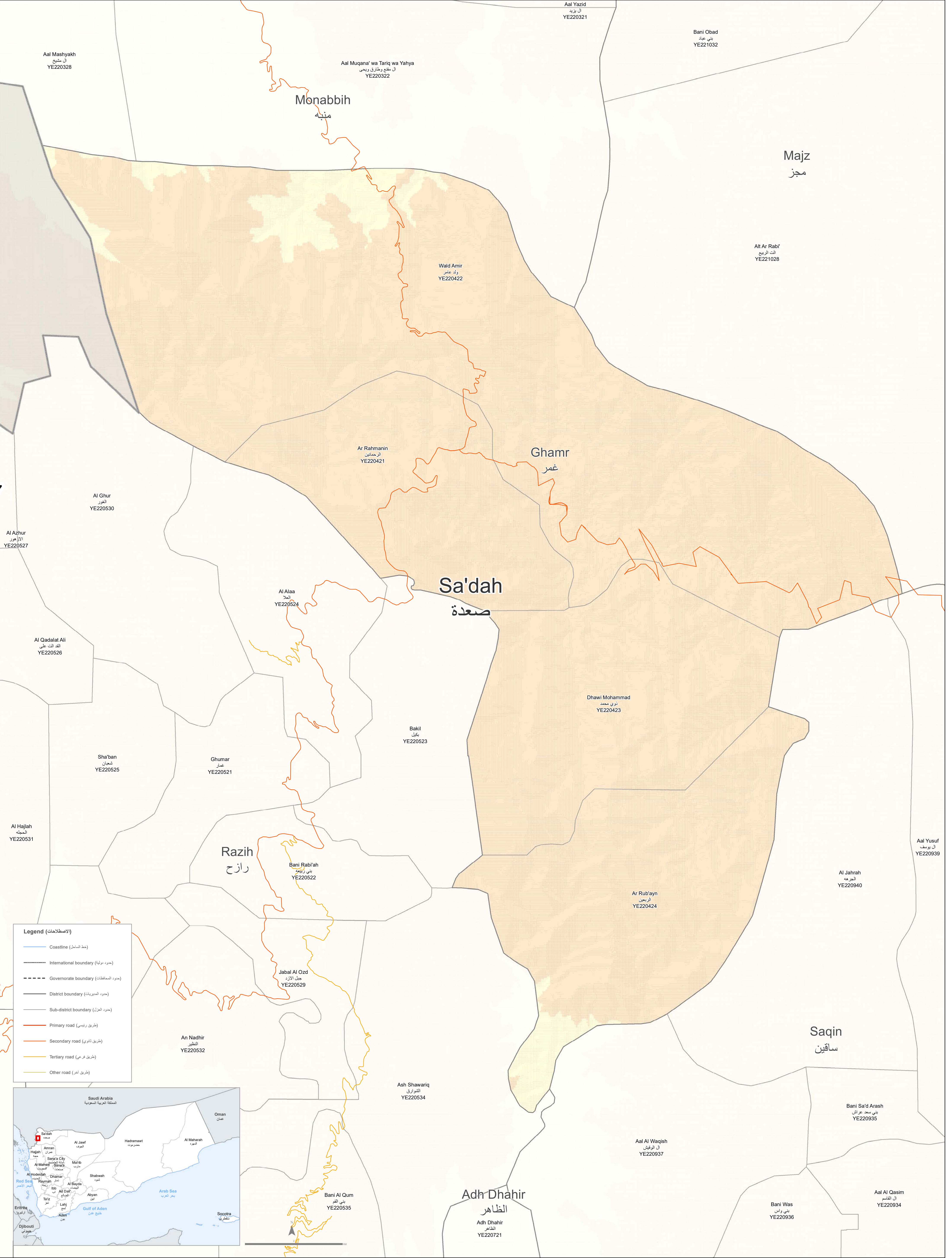
YEMEN

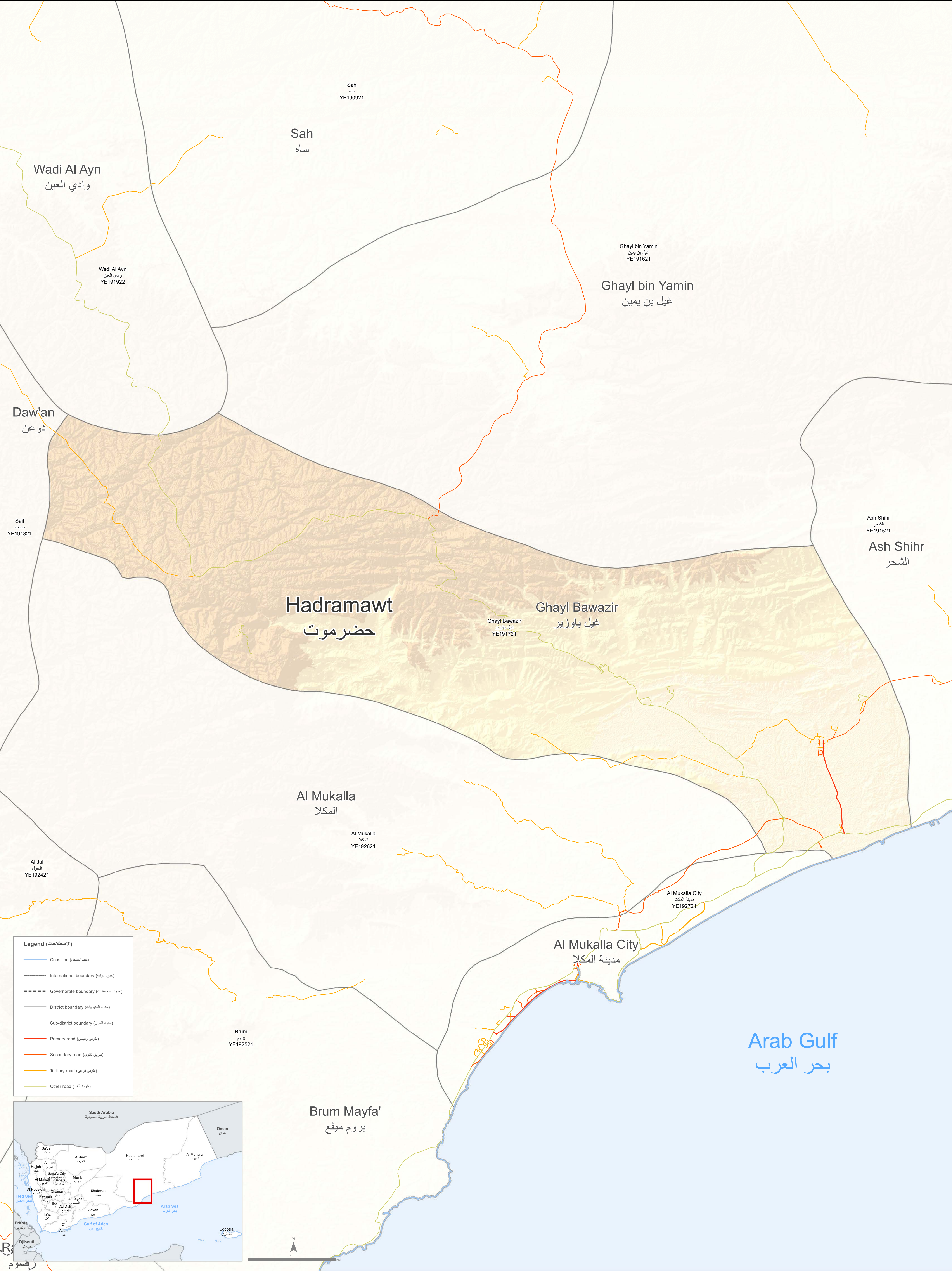
OCHA Eyal Surayh District Reference Map (as of 1 November 2019)

الخريطة المرجعية لمديرية عيال سريح (بتاريخ 1 نوفمبر 2019)

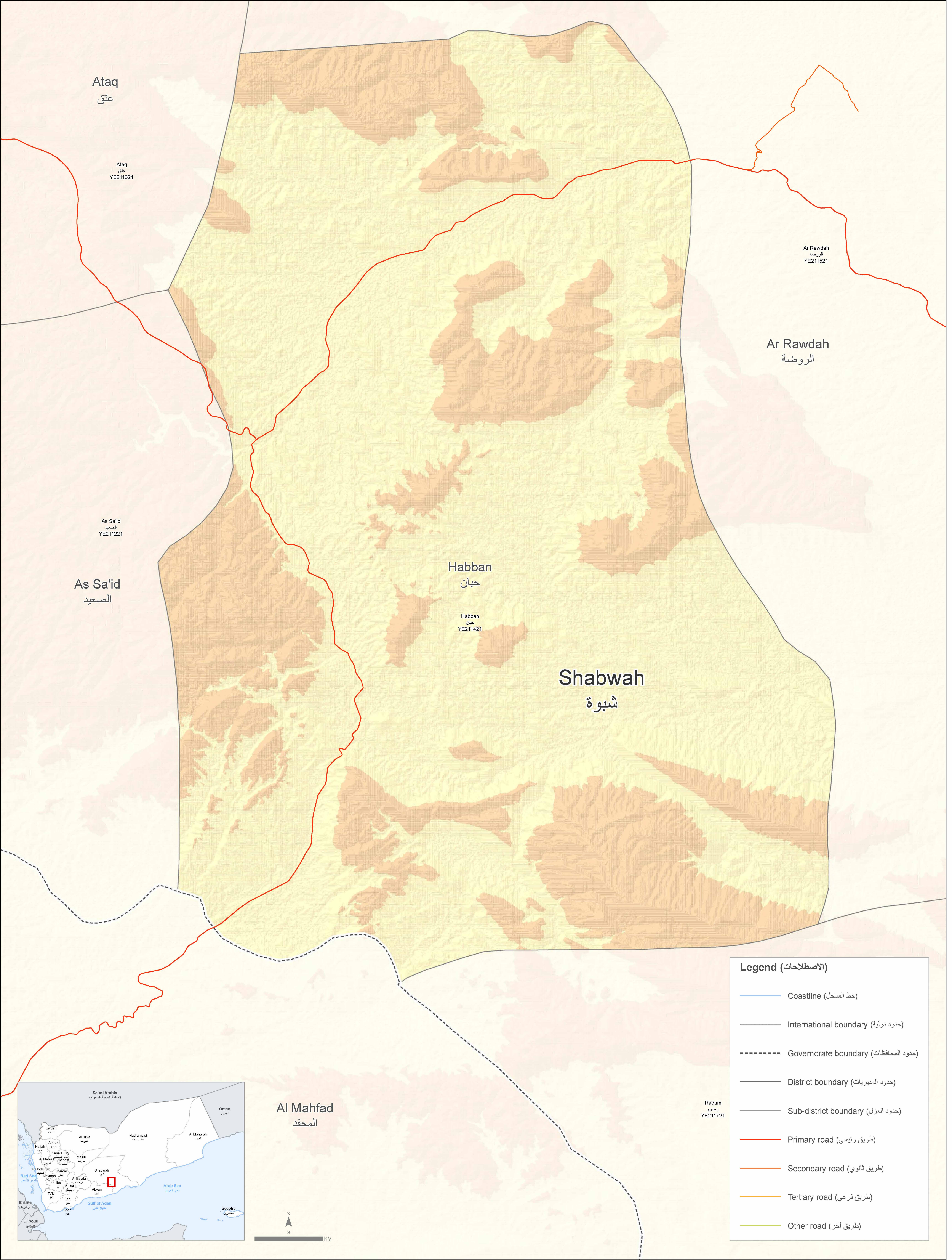












Legend (الاصطلاحات)

Coastline (خط الساحل)

International boundary (حدود دولية)

Governorate boundary (حدود المحافظات)

District boundary (حدود المديريات)

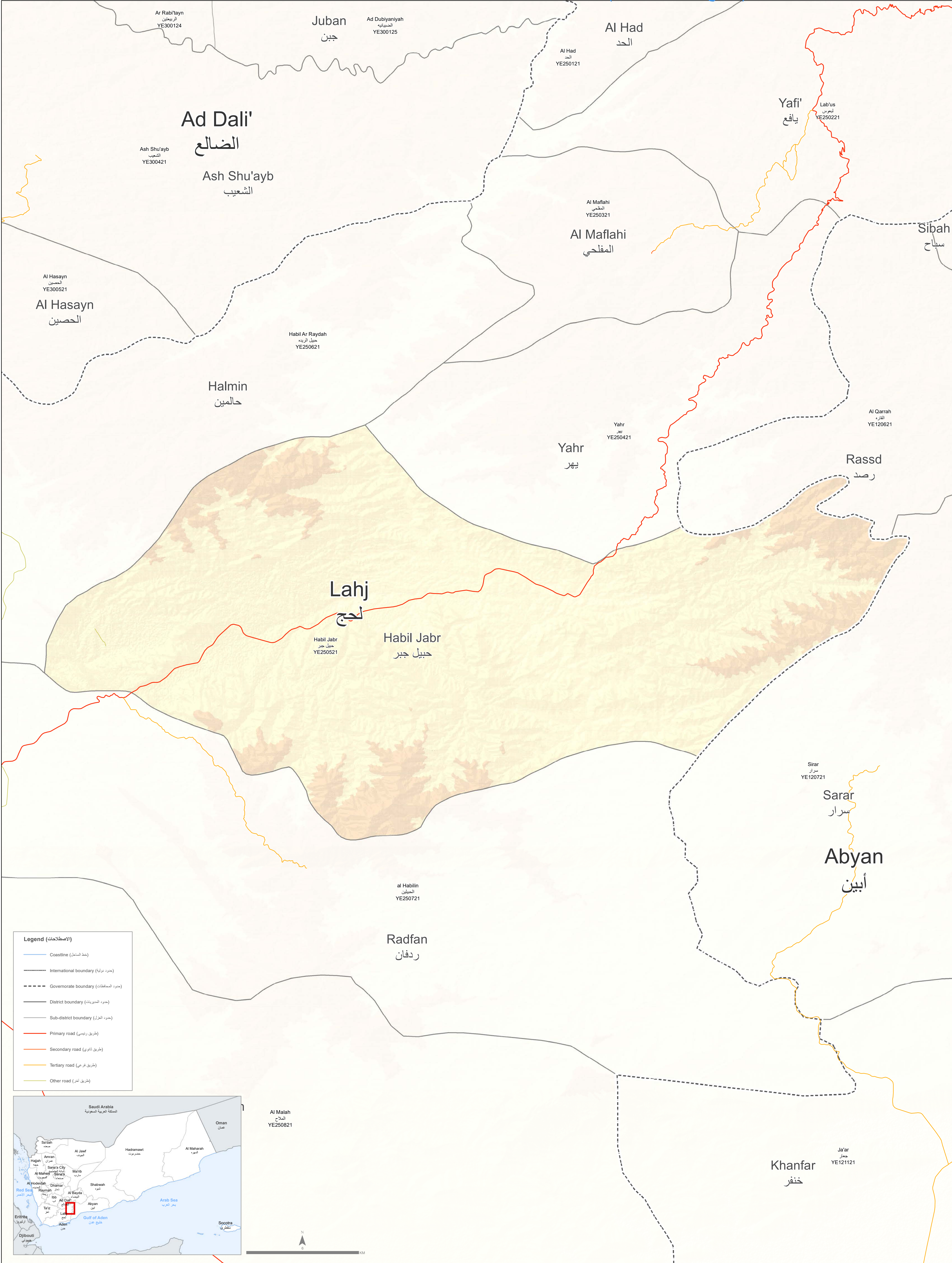
Sub-district boundary (حدود العزل)

Primary road (طريق رئيسي)

Secondary road (طريق ثانوي)

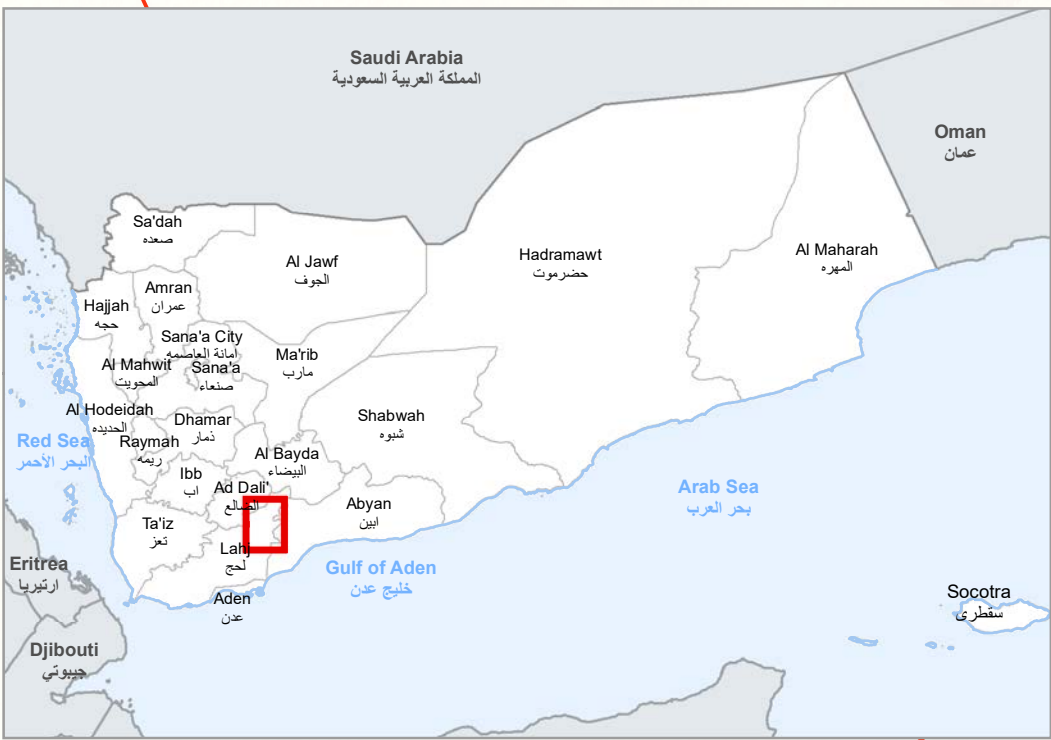
Tertiary road (طريق فرعي)

Other road (طريق آخر)



Legend (الاصطلاحات)

- Coastline (خط الساحل)
- International boundary (حدود دولية)
- Governorate boundary (حدود المحافظات)
- District boundary (حدود المديريات)
- Sub-district boundary (حدود الجزل)
- Primary road (طريق رئيسي)
- Secondary road (طريق ثانوي)
- Tertiary road (طريق فرعي)
- Other road (طريق آخر)

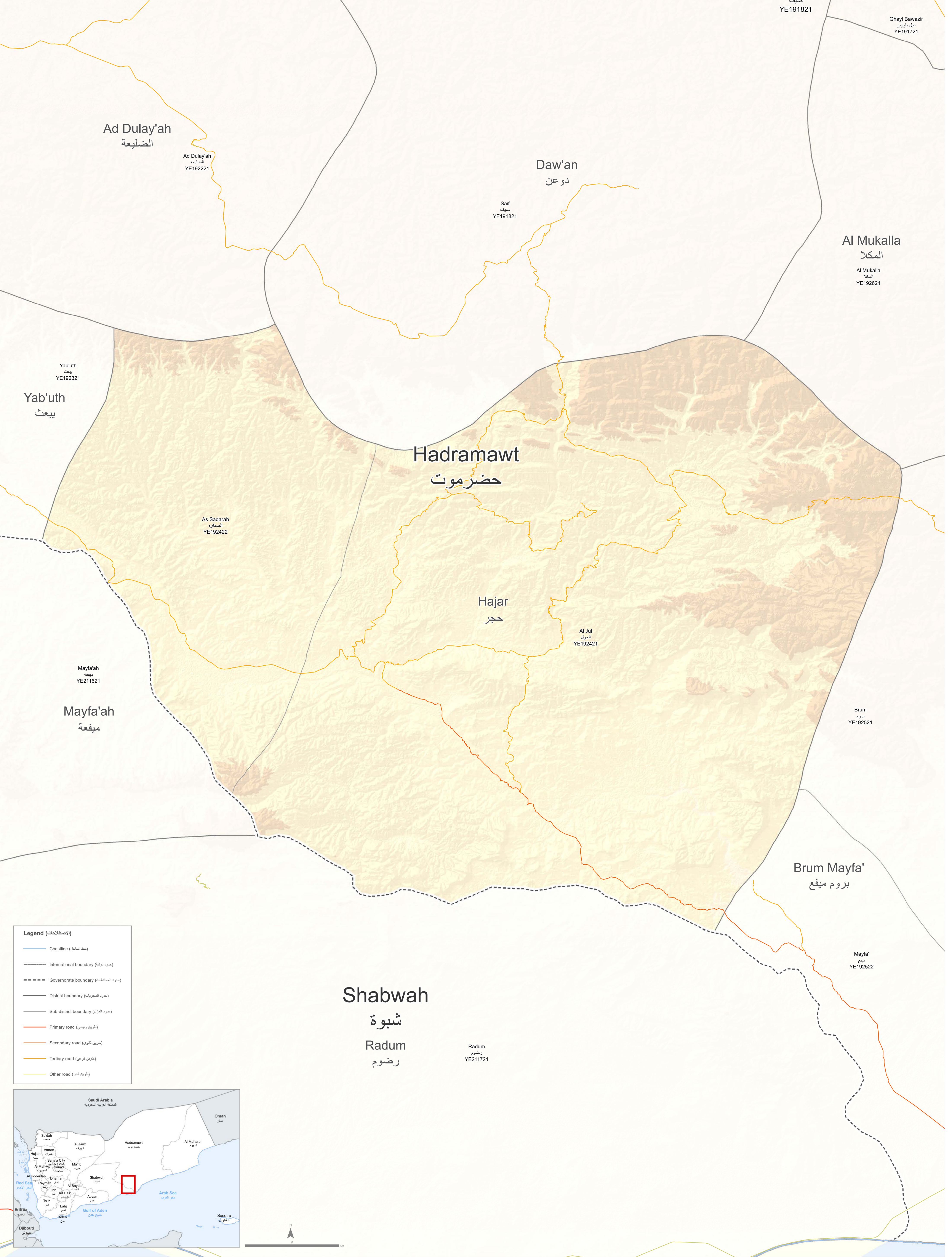


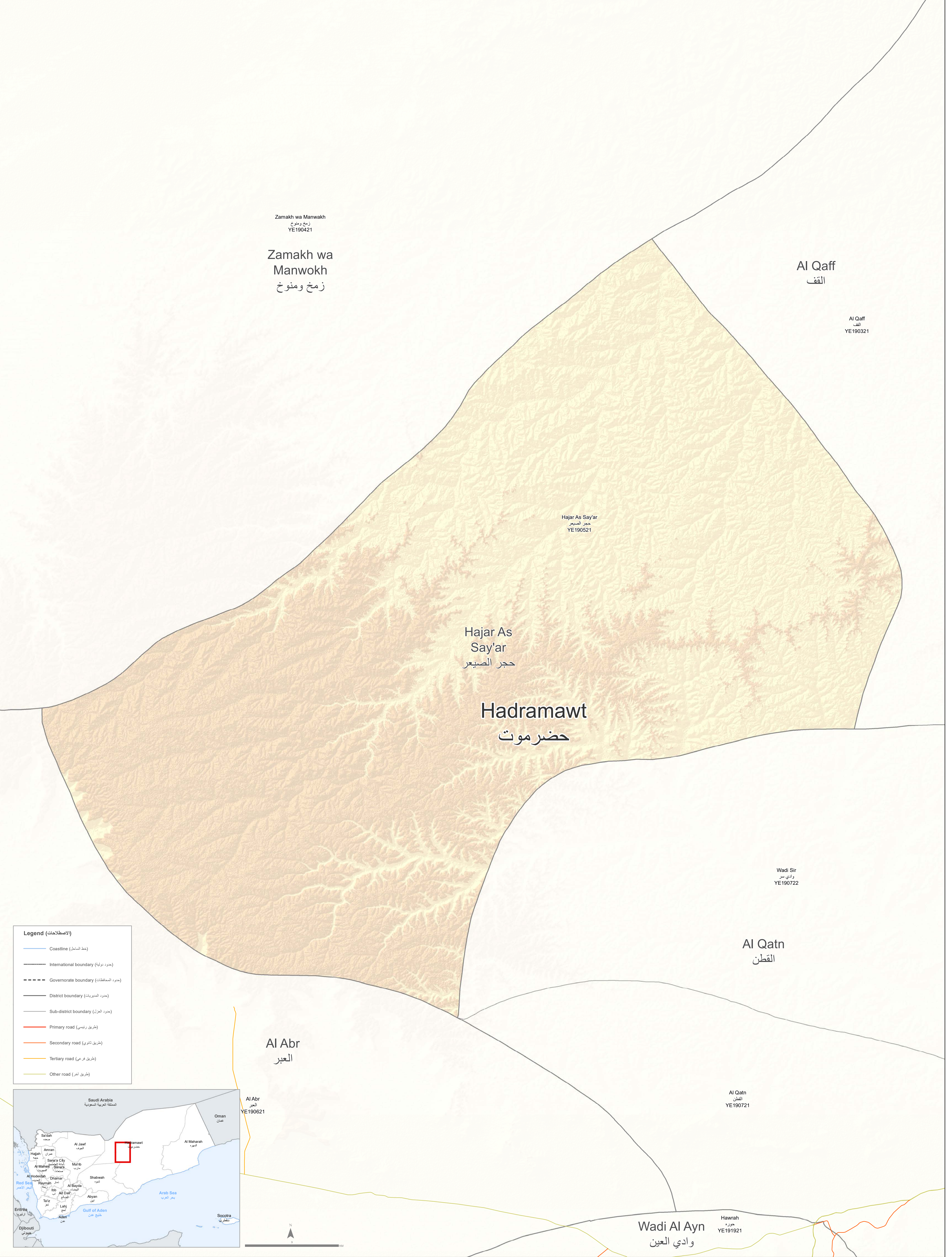


Legend (الاصطلاحات)

- Coastline (خط الساحل)
- International boundary (حدود دولية)
- Governorate boundary (حدود المحافظات)
- District boundary (حدود المديرية)
- Sub-district boundary (حدود التفرع)
- Primary road (طريق رئيسي)
- Secondary road (طريق ثانوي)
- Tertiary road (طريق فرعي)
- Other road (طريق آخر)







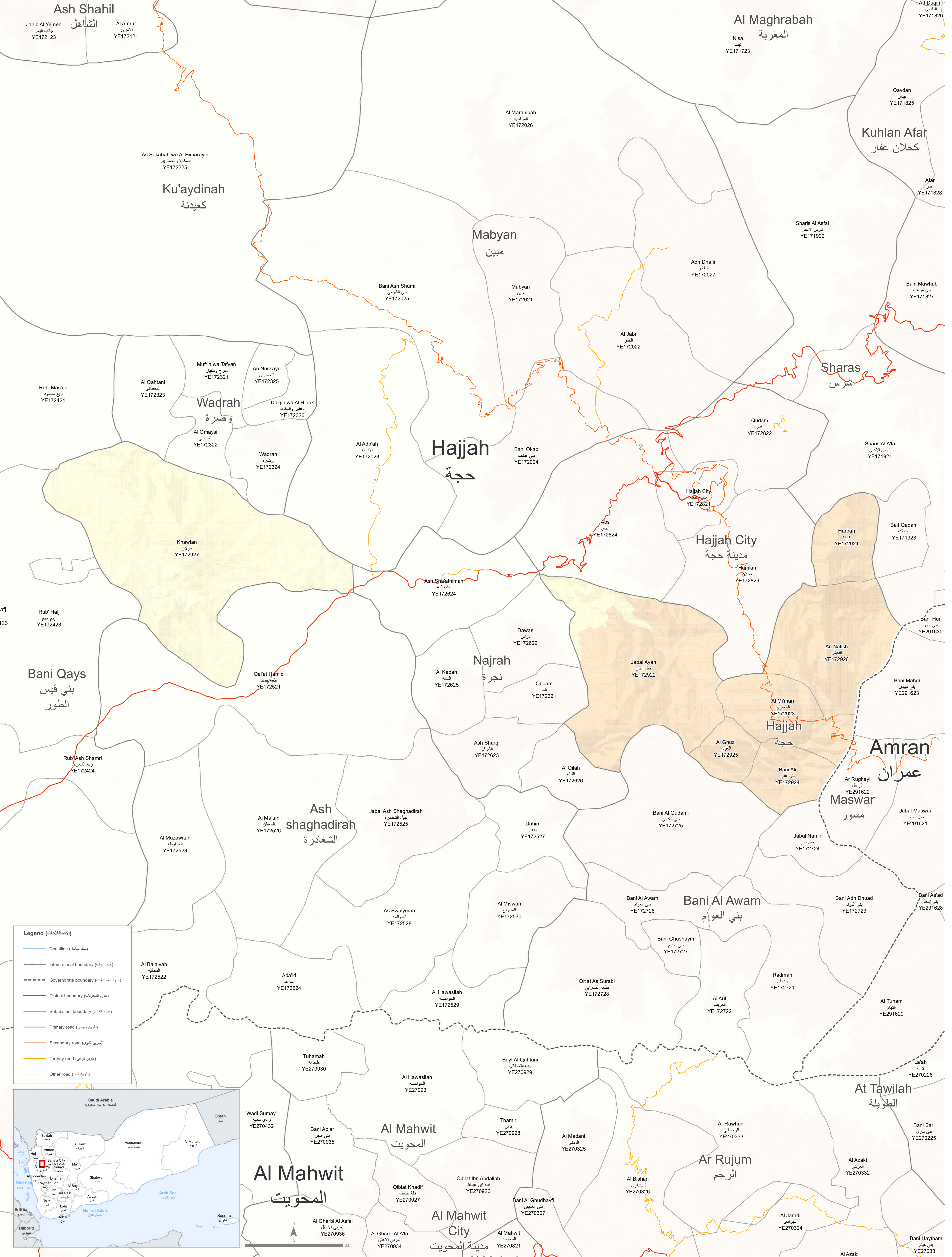


YEMEN

OCHA

Hajjah District Reference Map (as of 1 November 2019)

الخريطة المرجعية لمديرية حجة (بتاريخ 1 نوفمبر 2019)

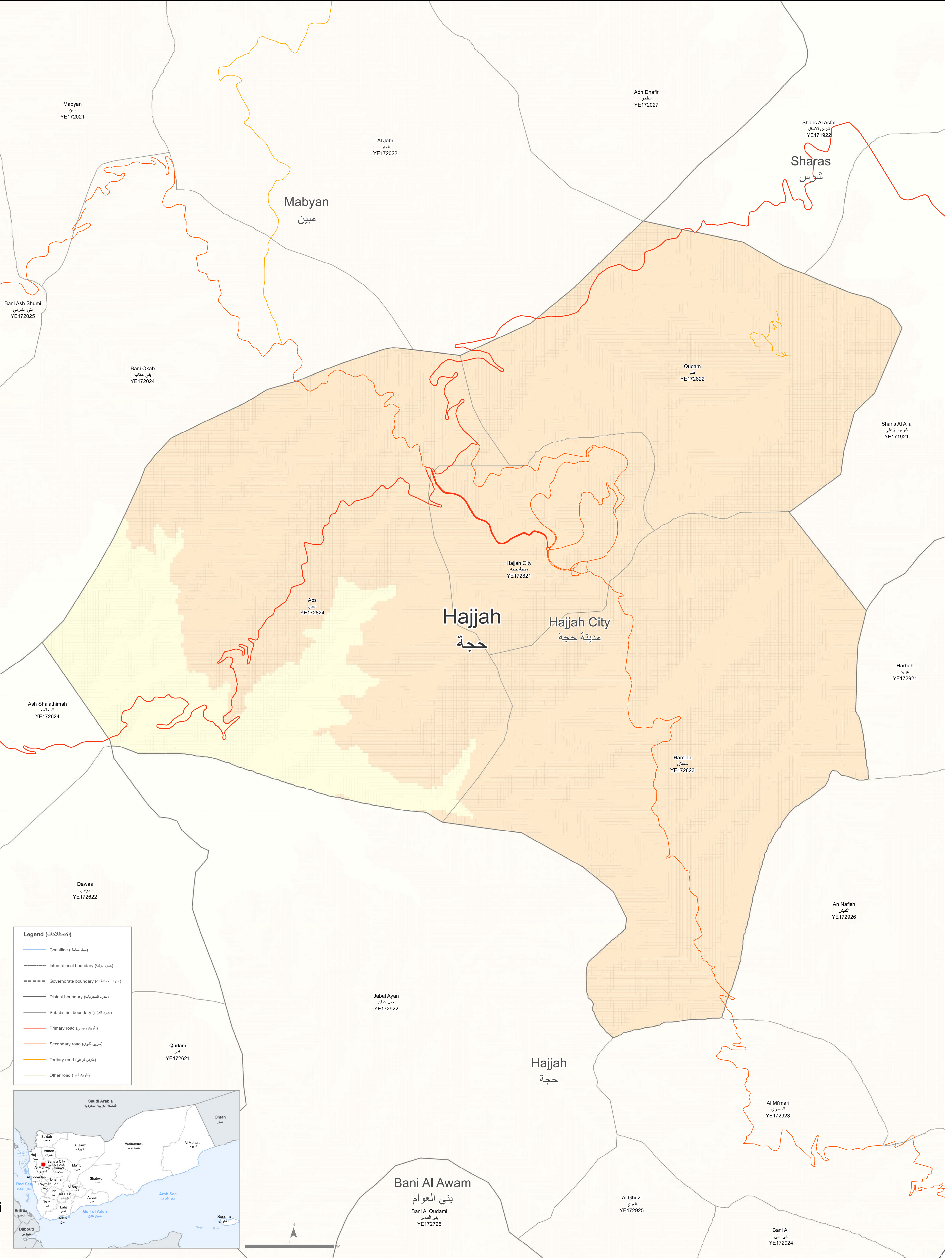


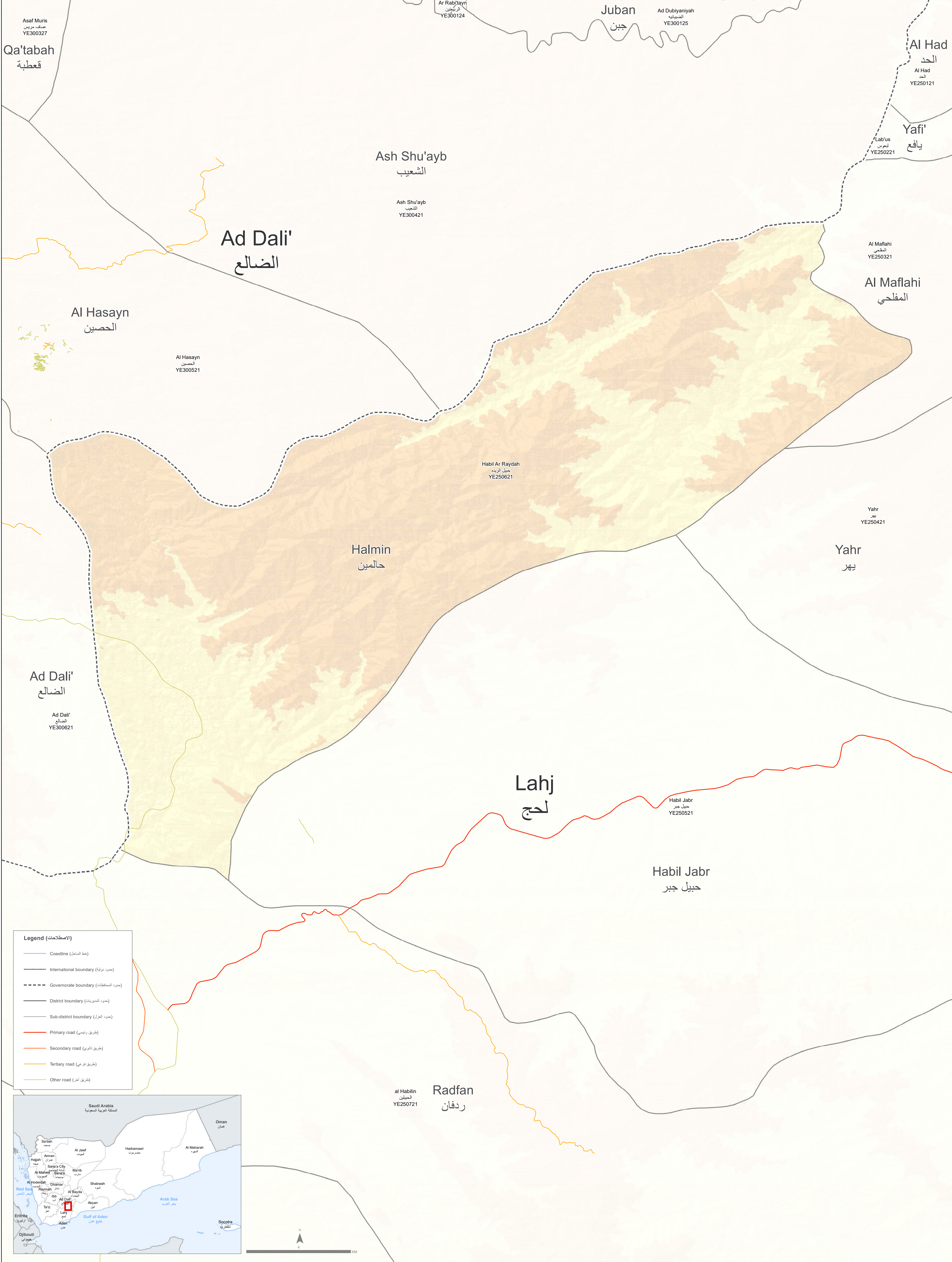


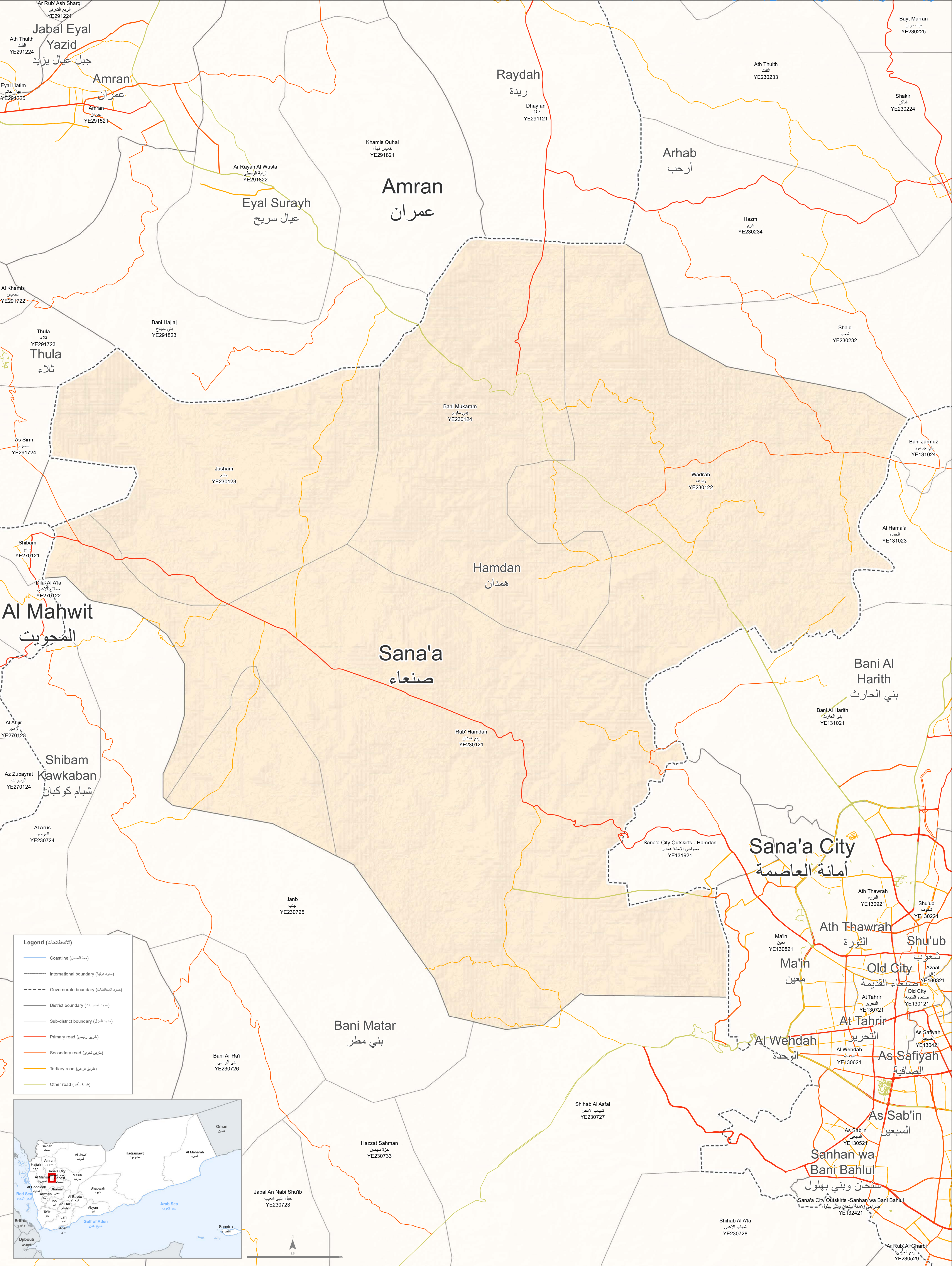
YEMEN

Hajjah City District Reference Map (as of 1 November 2019)

الخريطة المرجعية لمديرية مدينة حجة (بتاريخ 1 نوفمبر 2019)

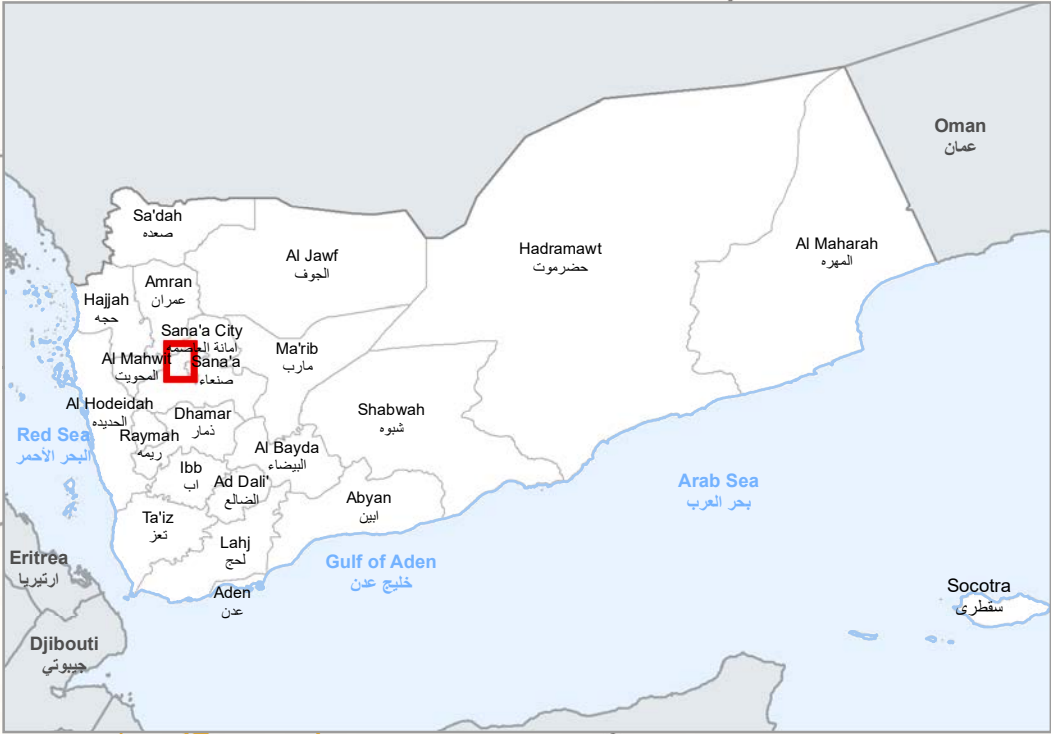


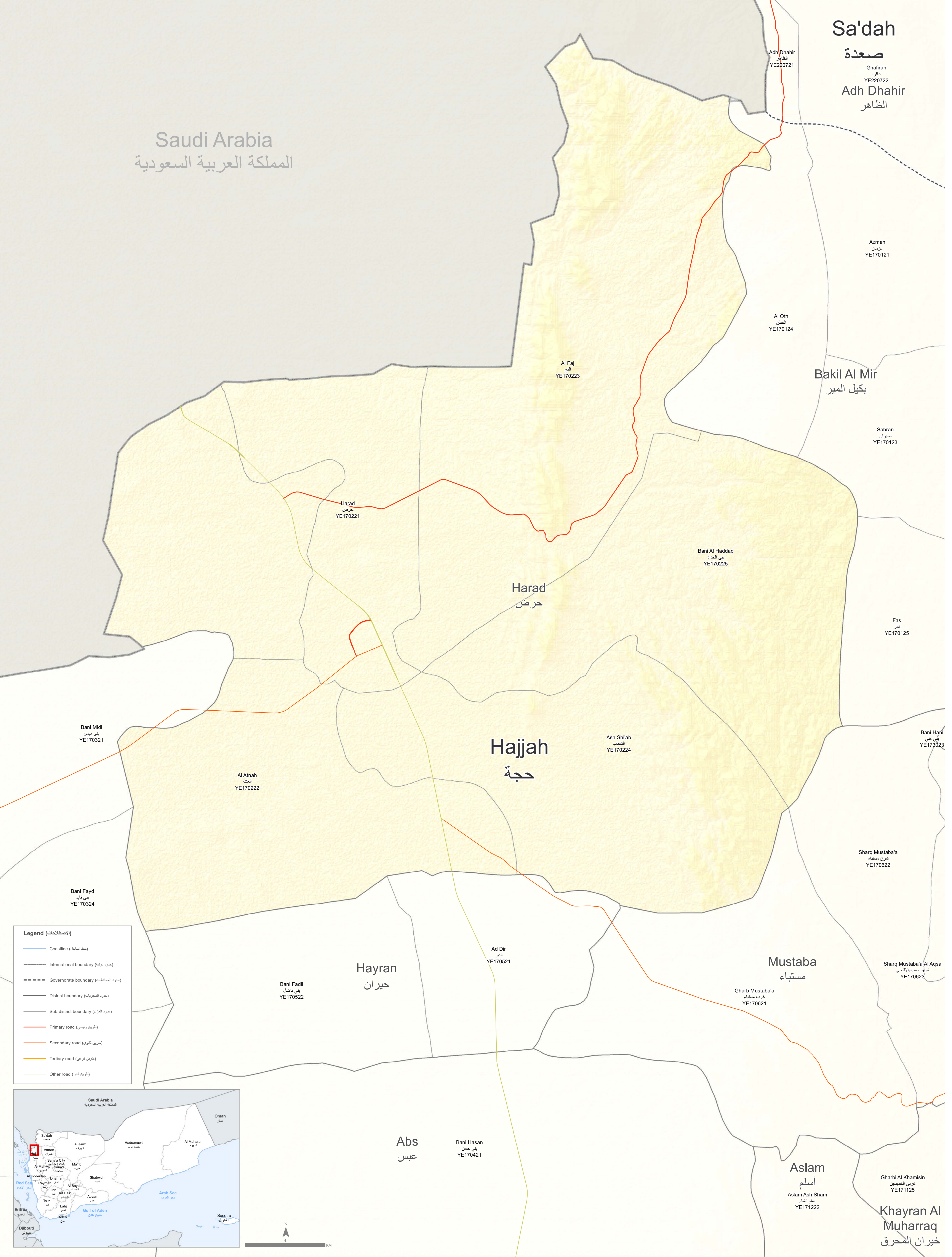


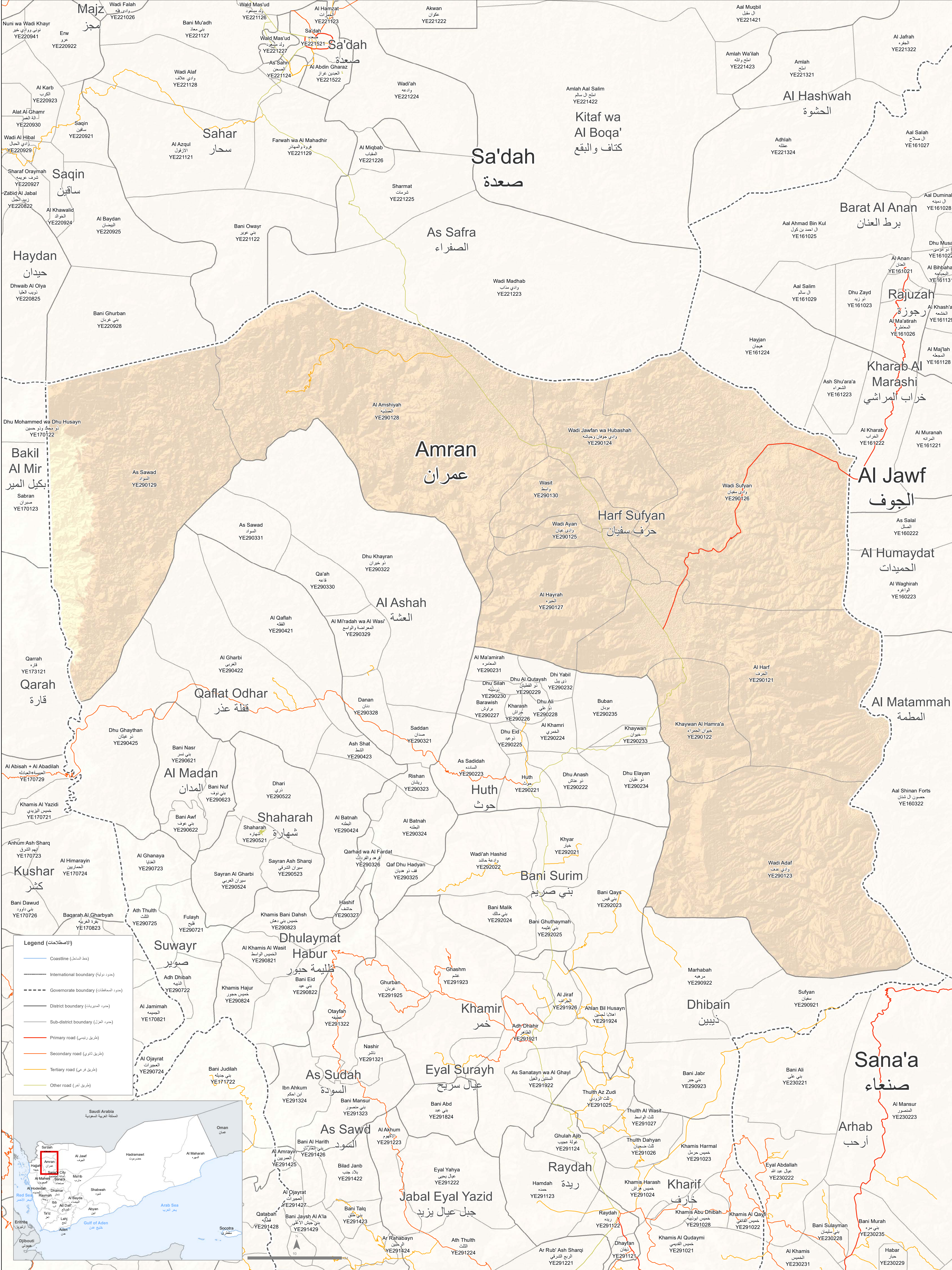


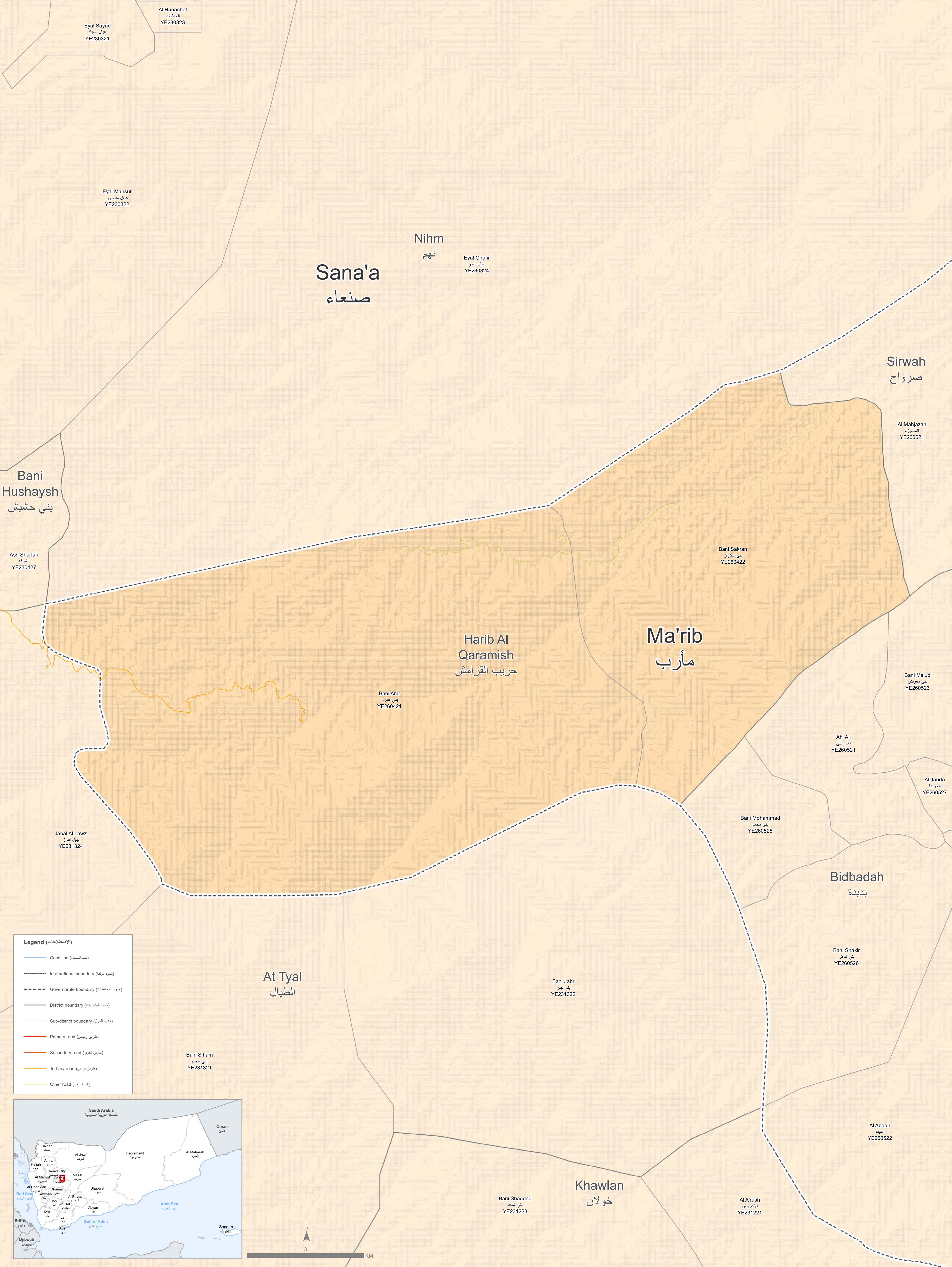
Legend (الاصطلاحات)

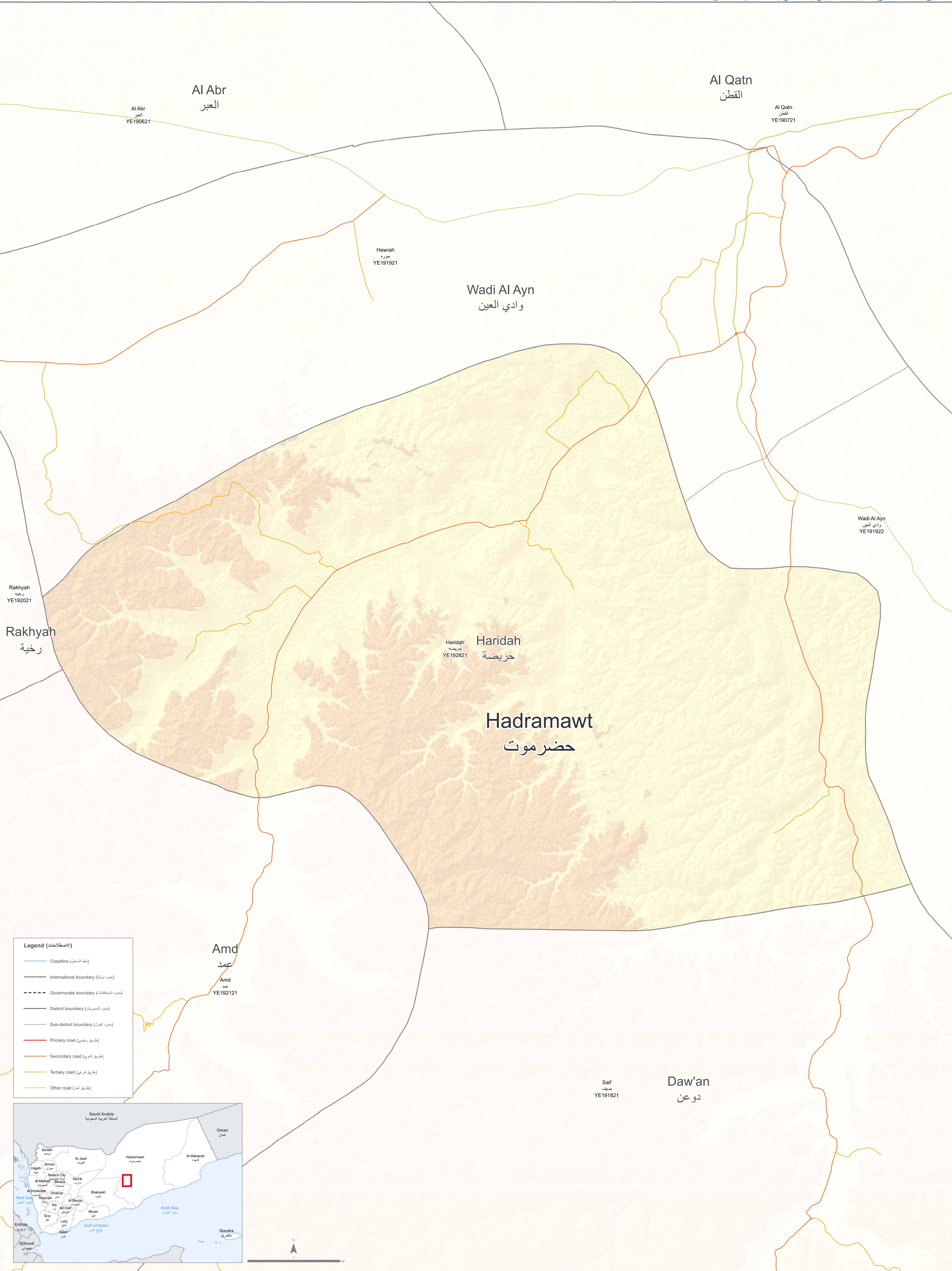
- Coastline (خط الساحل)
- International boundary (حدود دولية)
- Governorate boundary (حدود المحافظات)
- District boundary (حدود المديرية)
- Sub-district boundary (حدود الجزل)
- Primary road (طريق رئيسي)
- Secondary road (طريق ثانوي)
- Tertiary road (طريق فرعي)
- Other road (طريق آخر)









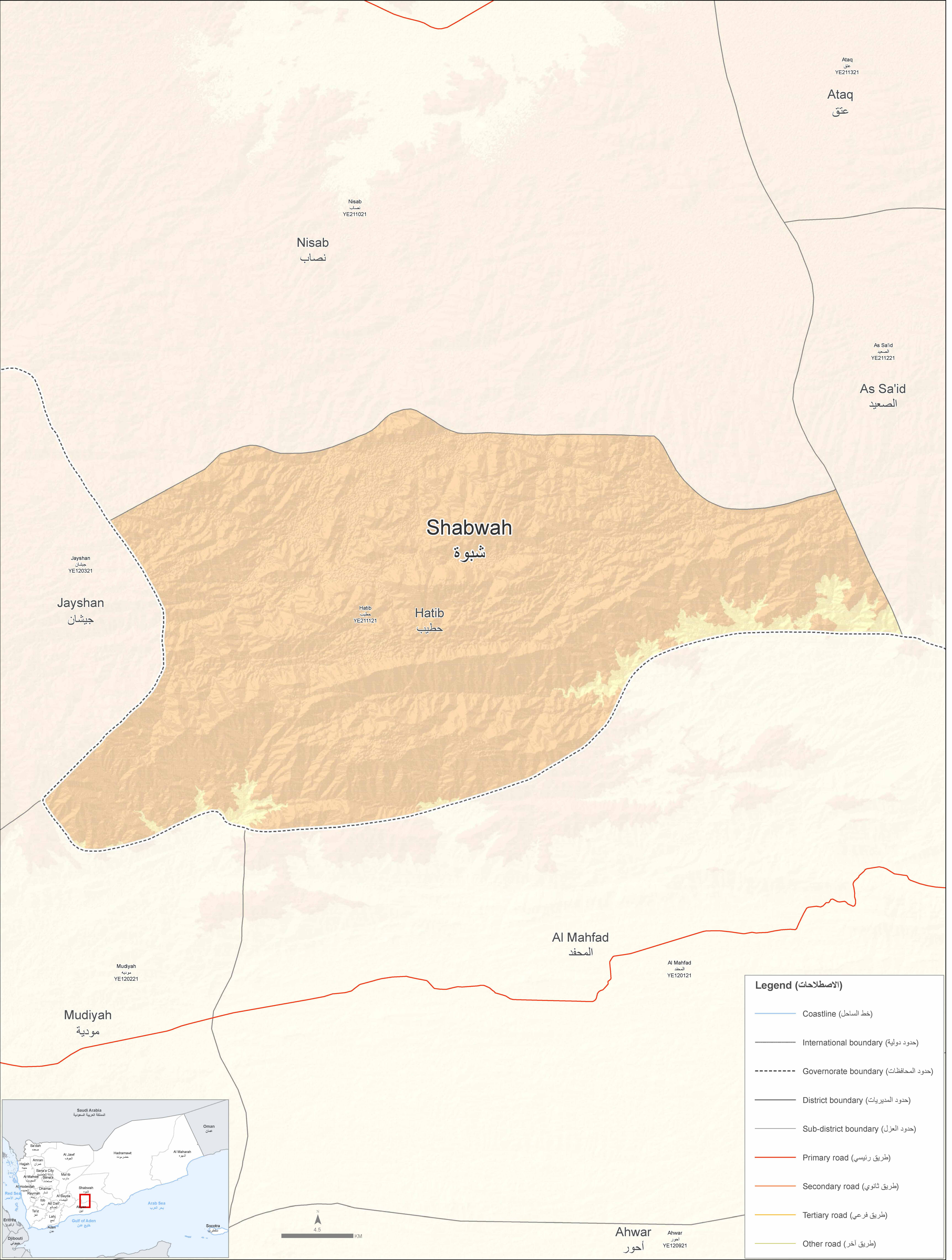


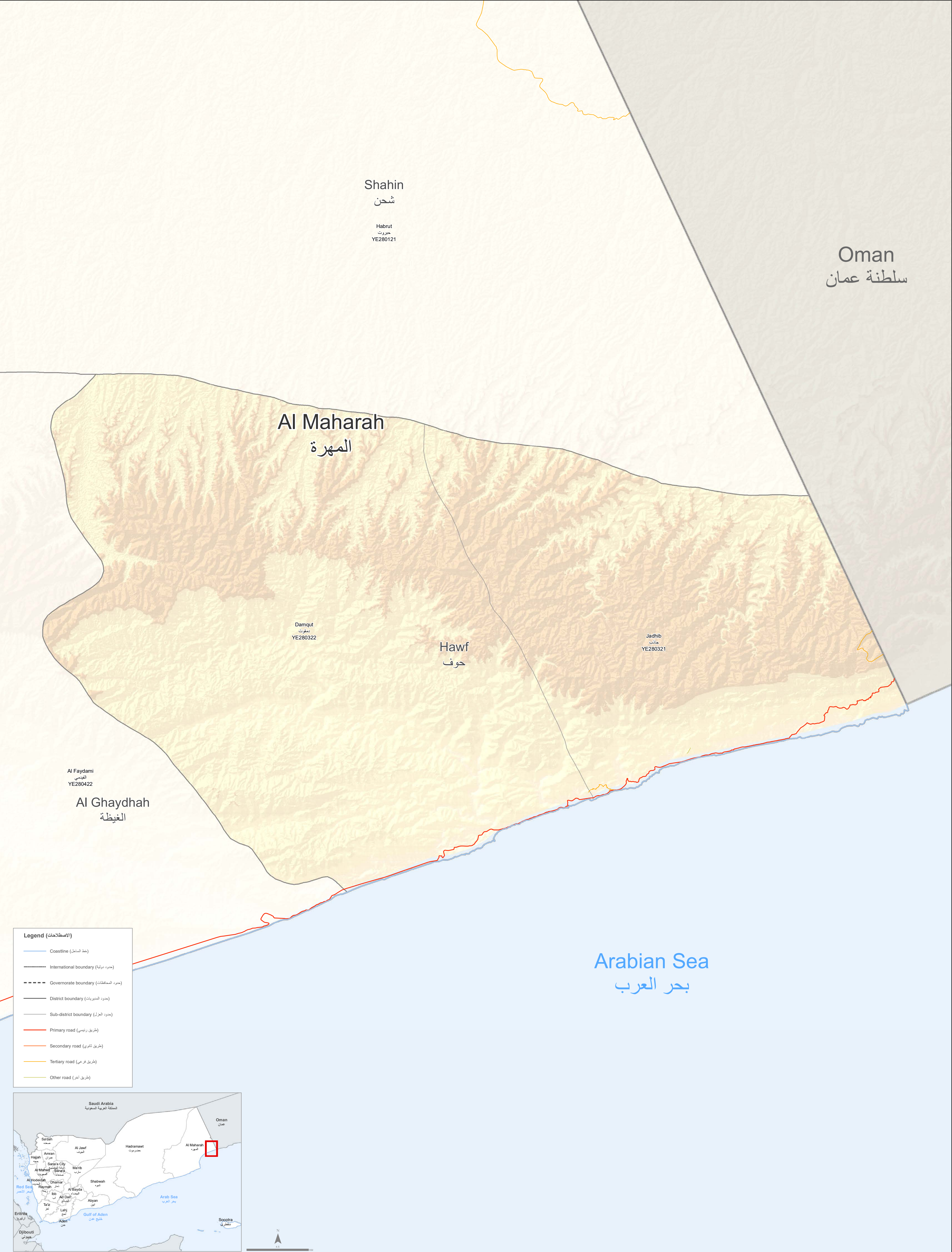


Legend (الاصطلاحات)

- Coastline (خط الساحل)
- International boundary (حدود دولية)
- Governorate boundary (حدود المحافظات)
- District boundary (حدود المديرية)
- Sub-district boundary (حدود الجزل)
- Primary road (طريق رئيسي)
- Secondary road (طريق ثانوي)
- Tertiary road (طريق فرعي)
- Other road (طريق آخر)





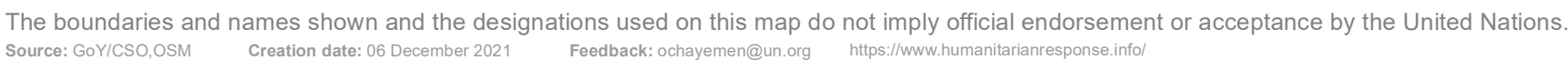


Legend (الاصطلاحات)

- Coastline (خط الساحل)
- International boundary (حدود دولية)
- Governorate boundary (حدود المحافظات)
- District boundary (حدود المديرية)
- Sub-district boundary (حدود الجزل)
- Primary road (طريق رئيسي)
- Secondary road (طريق ثانوي)
- Tertiary road (طريق فرعي)
- Other road (طريق آخر)

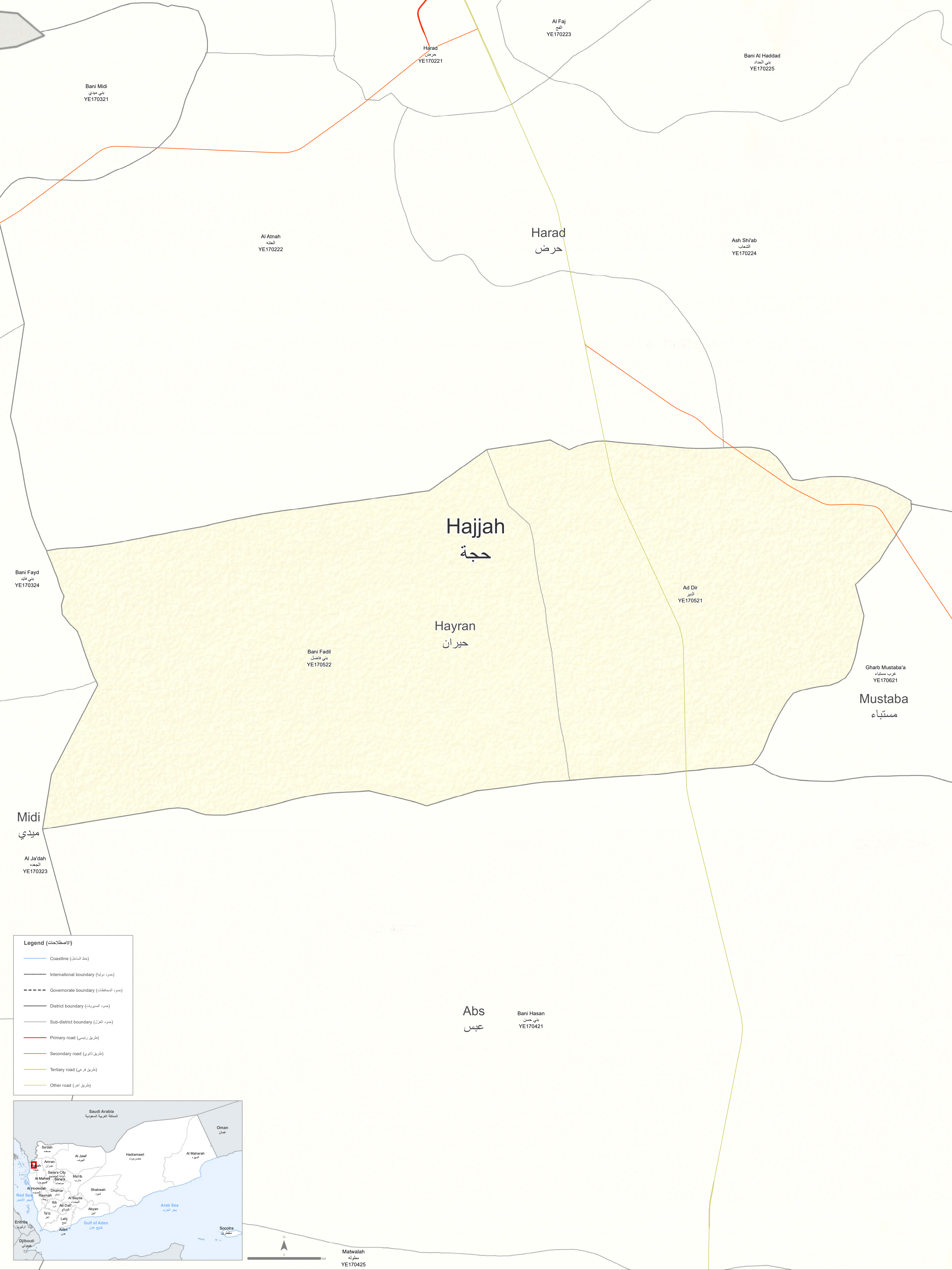


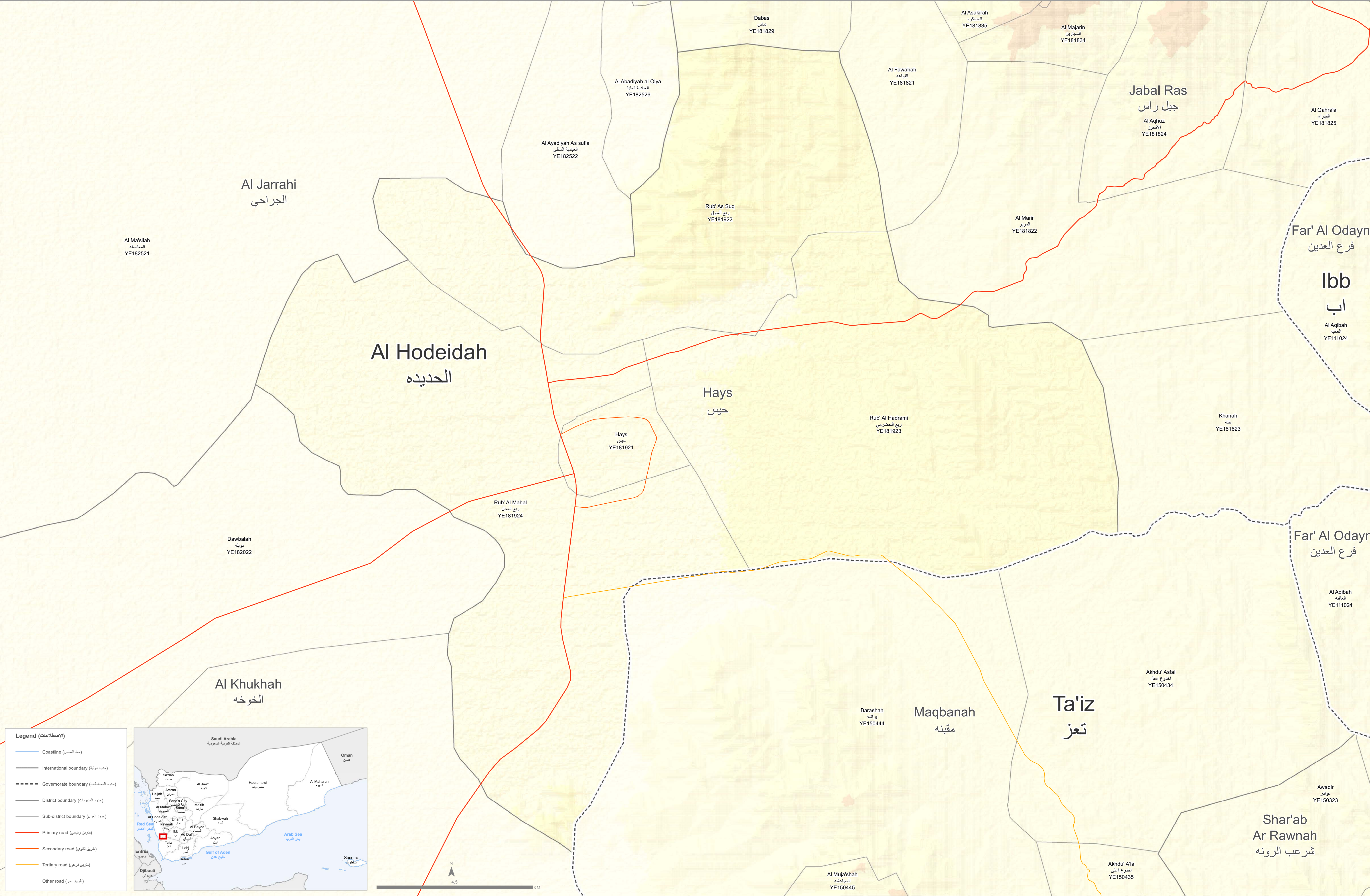




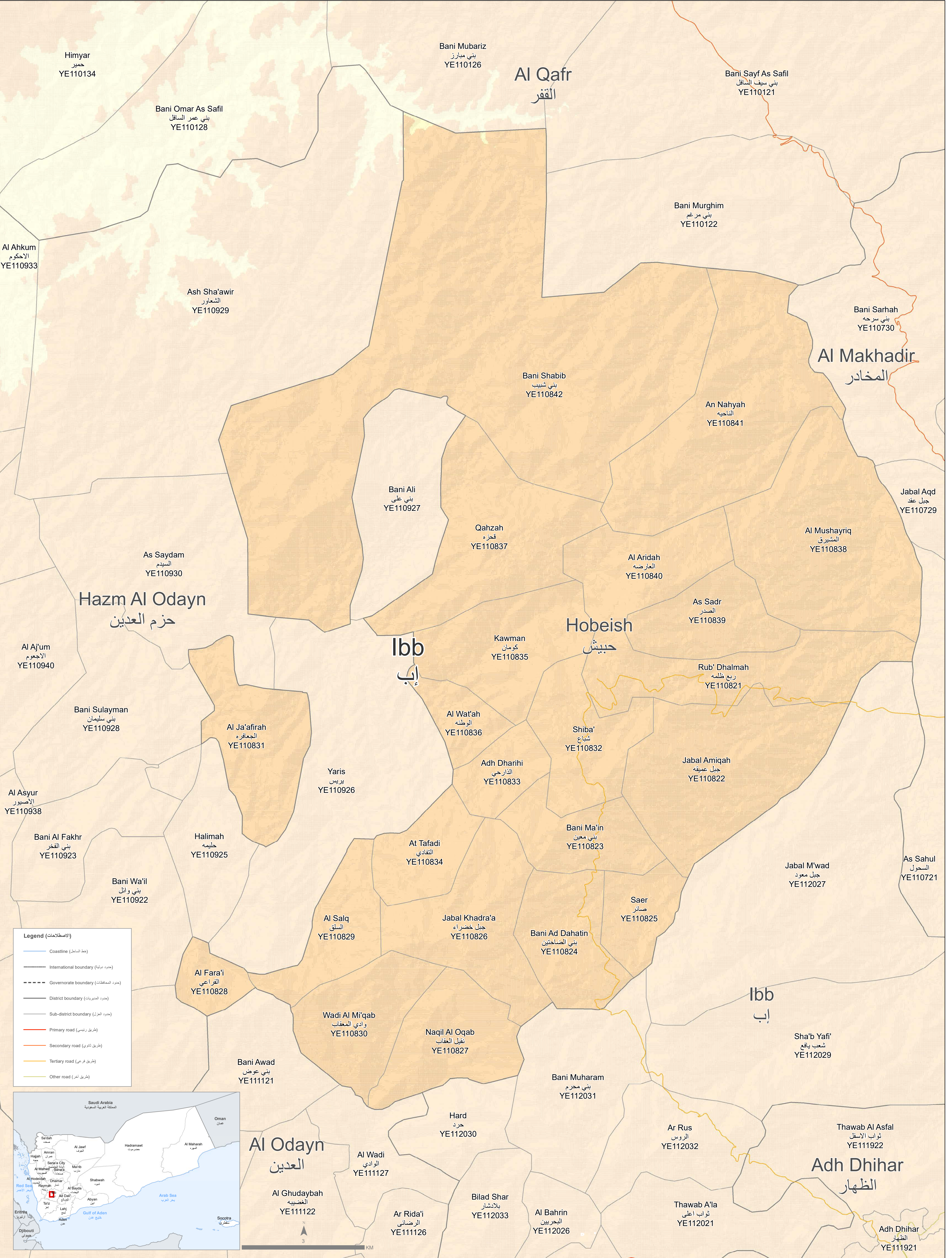


YEMEN





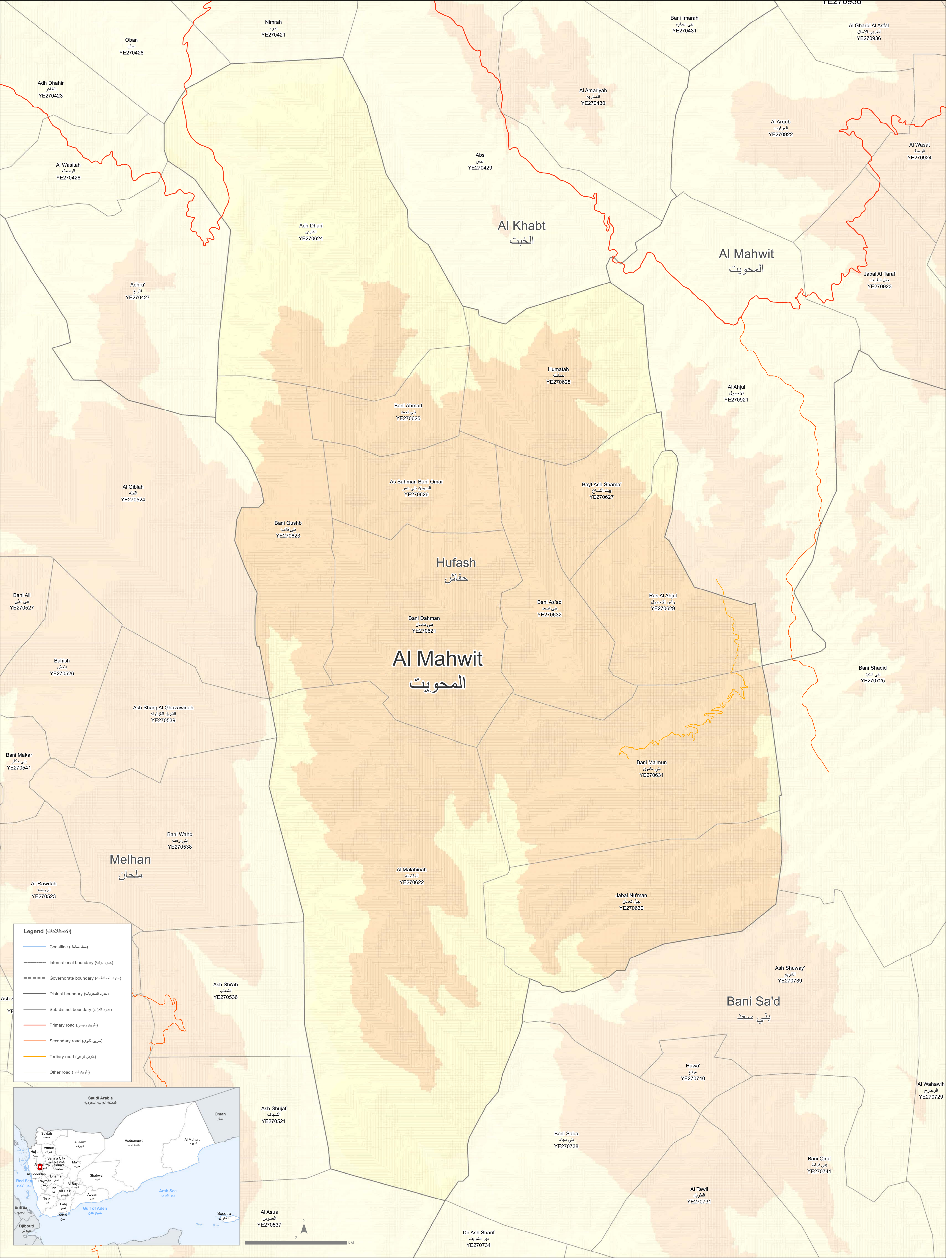


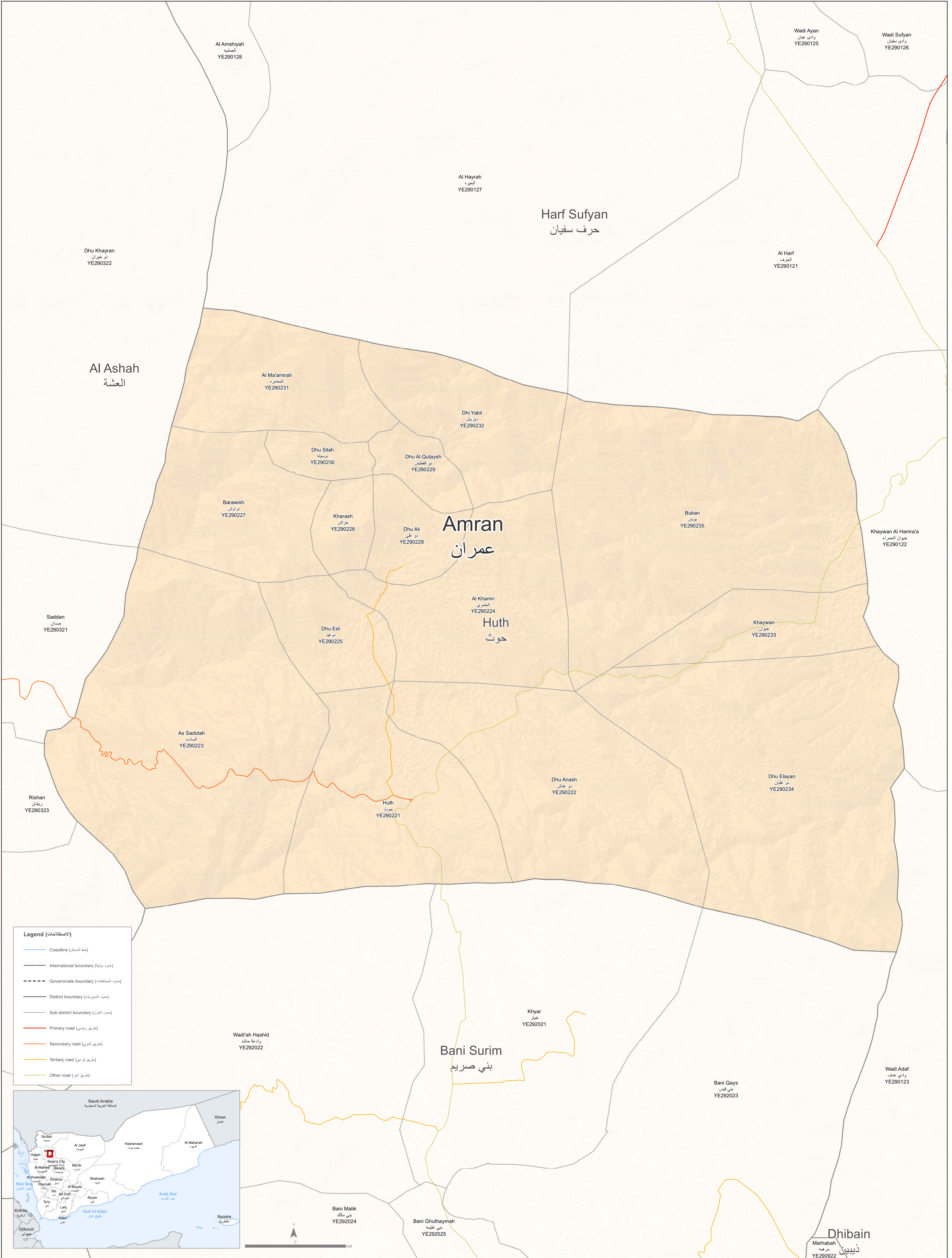


Legend (الاصطلاحات)

- Coastline (خط الساحل)
- International boundary (حدود دولية)
- Governorate boundary (حدود المحافظات)
- District boundary (حدود المديرية)
- Sub-district boundary (حدود الجزل)
- Primary road (طريق رئيسي)
- Secondary road (طريق ثانوي)
- Tertiary road (طريق فرعي)
- Other road (طريق آخر)

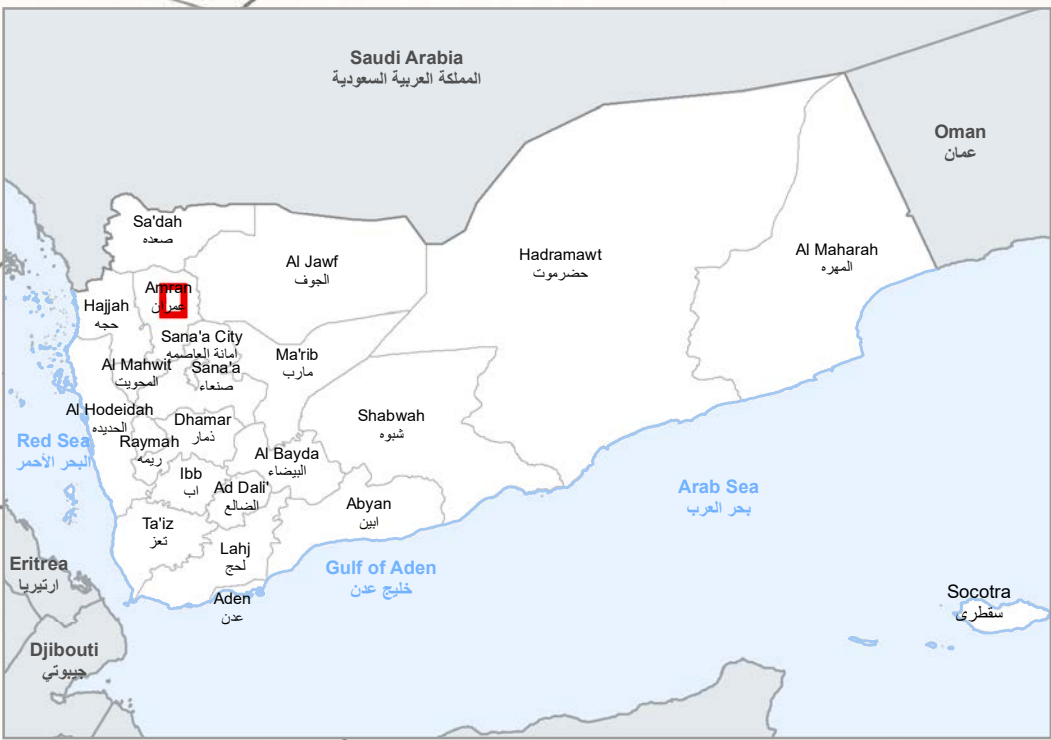


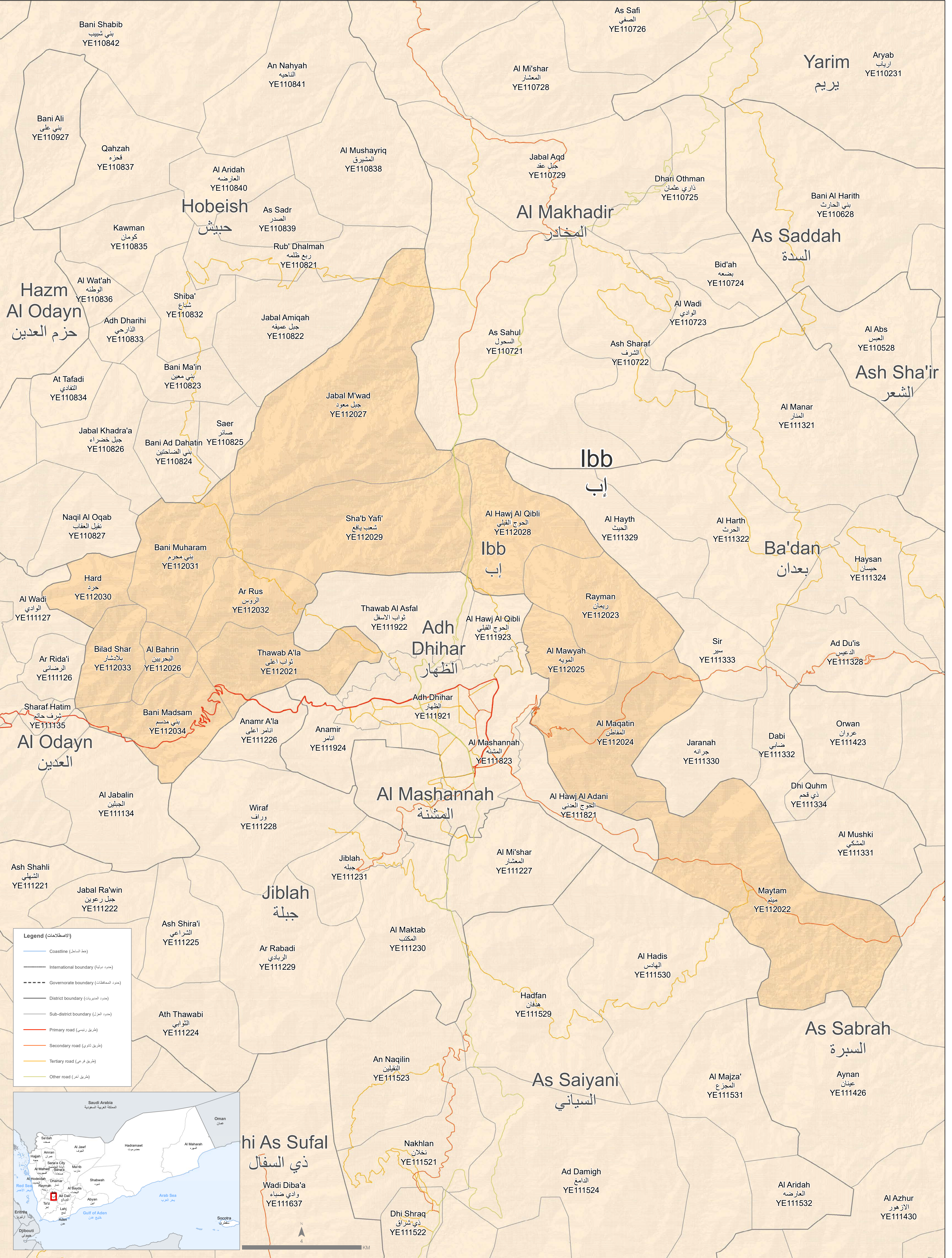




Legend (الاصطلاحات)

- Coastline (خط الساحل)
- International boundary (حدود دولية)
- Governorate boundary (حدود المحافظات)
- District boundary (حدود المديرية)
- Sub-district boundary (حدود الجزل)
- Primary road (طريق رئيسي)
- Secondary road (طريق ثانوي)
- Tertiary road (طريق فرعي)
- Other road (طريق آخر)

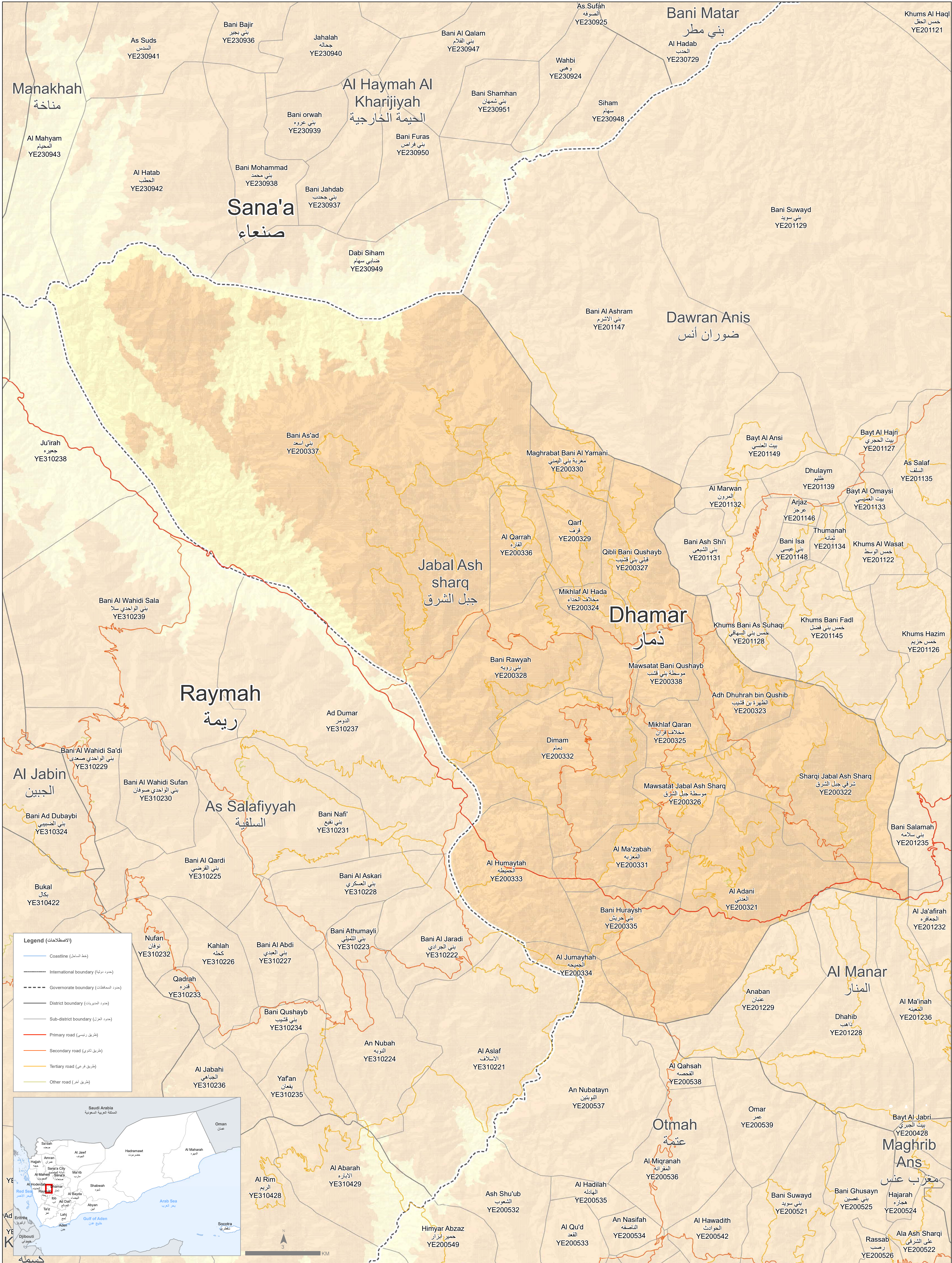





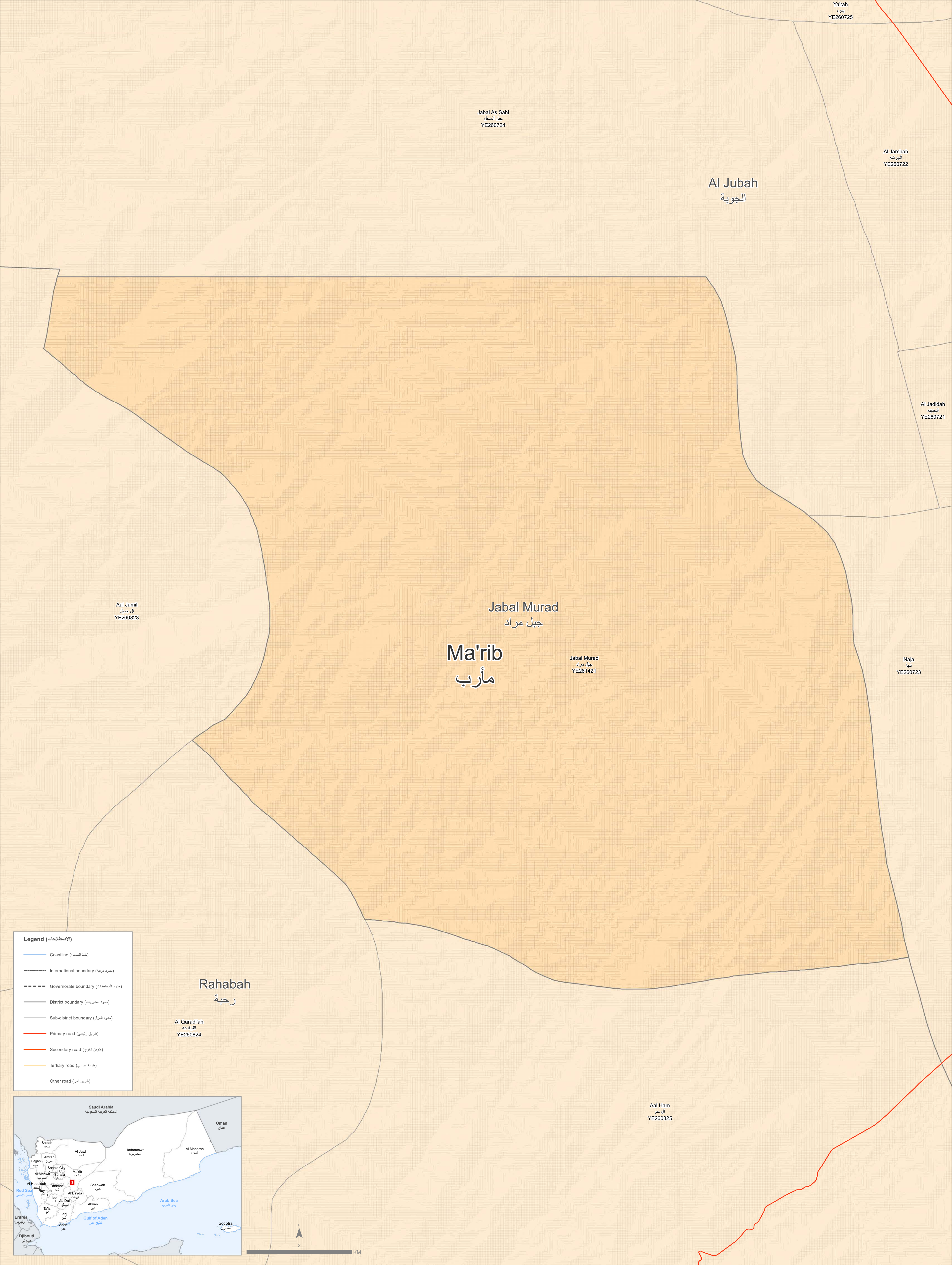
Legend (الاصطلاحات)

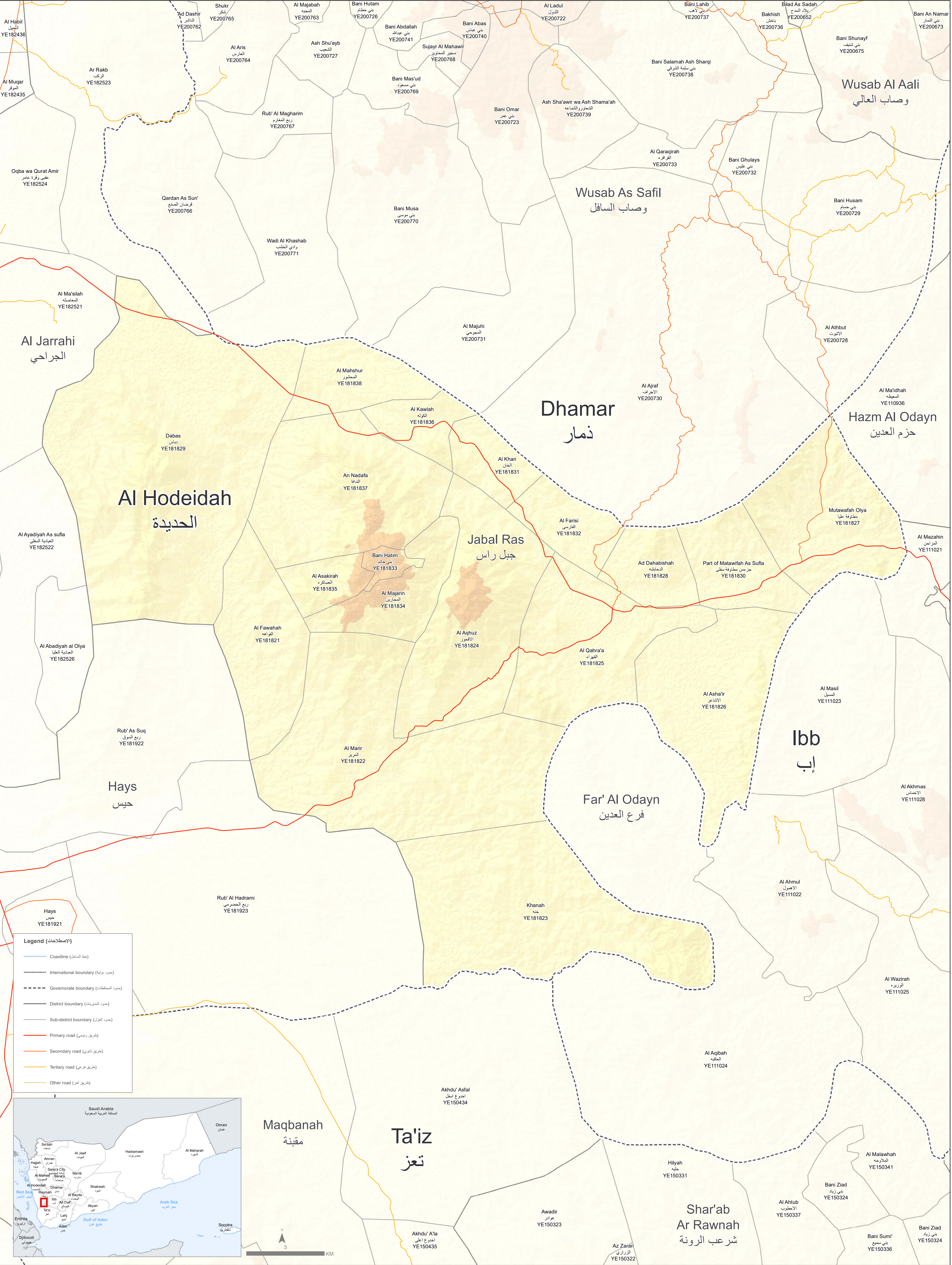
- Coastline (خط الساحل)
- International boundary (حدود دولية)
- Governorate boundary (حدود المحافظات)
- District boundary (حدود المديرية)
- Sub-district boundary (حدود الجزل)
- Primary road (طريق رئيسي)
- Secondary road (طريق ثانوي)
- Tertiary road (طريق فرعي)
- Other road (طريق آخر)

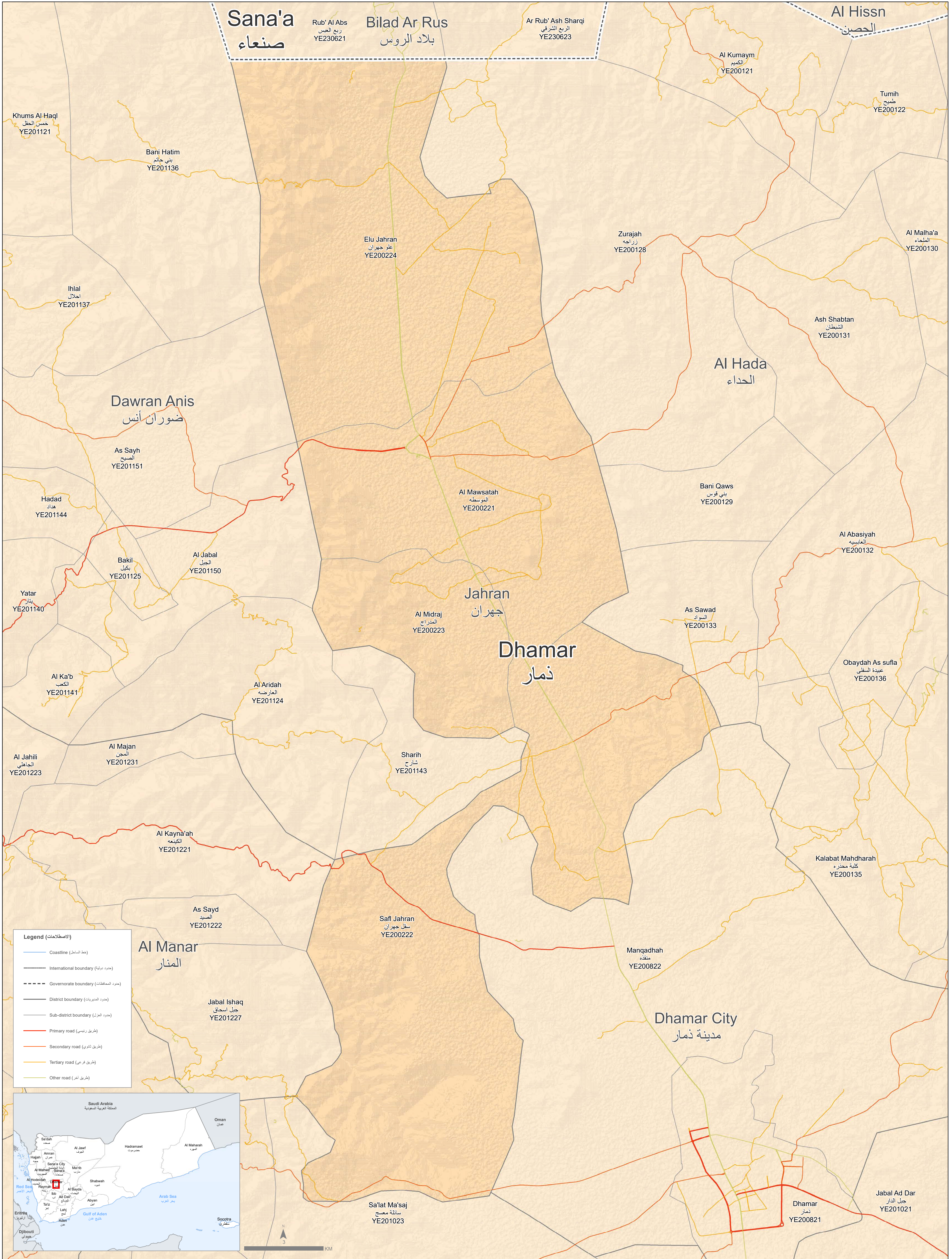


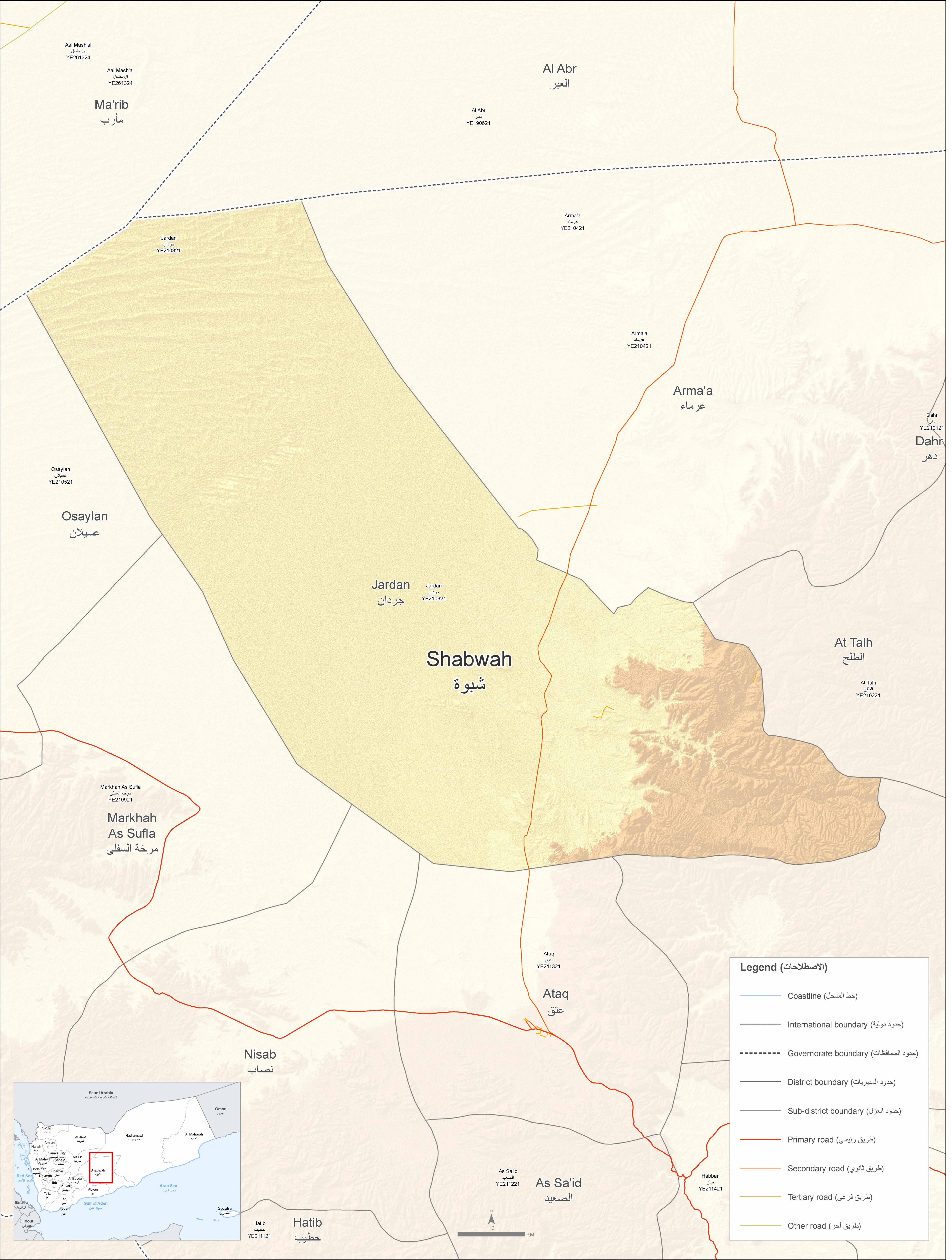




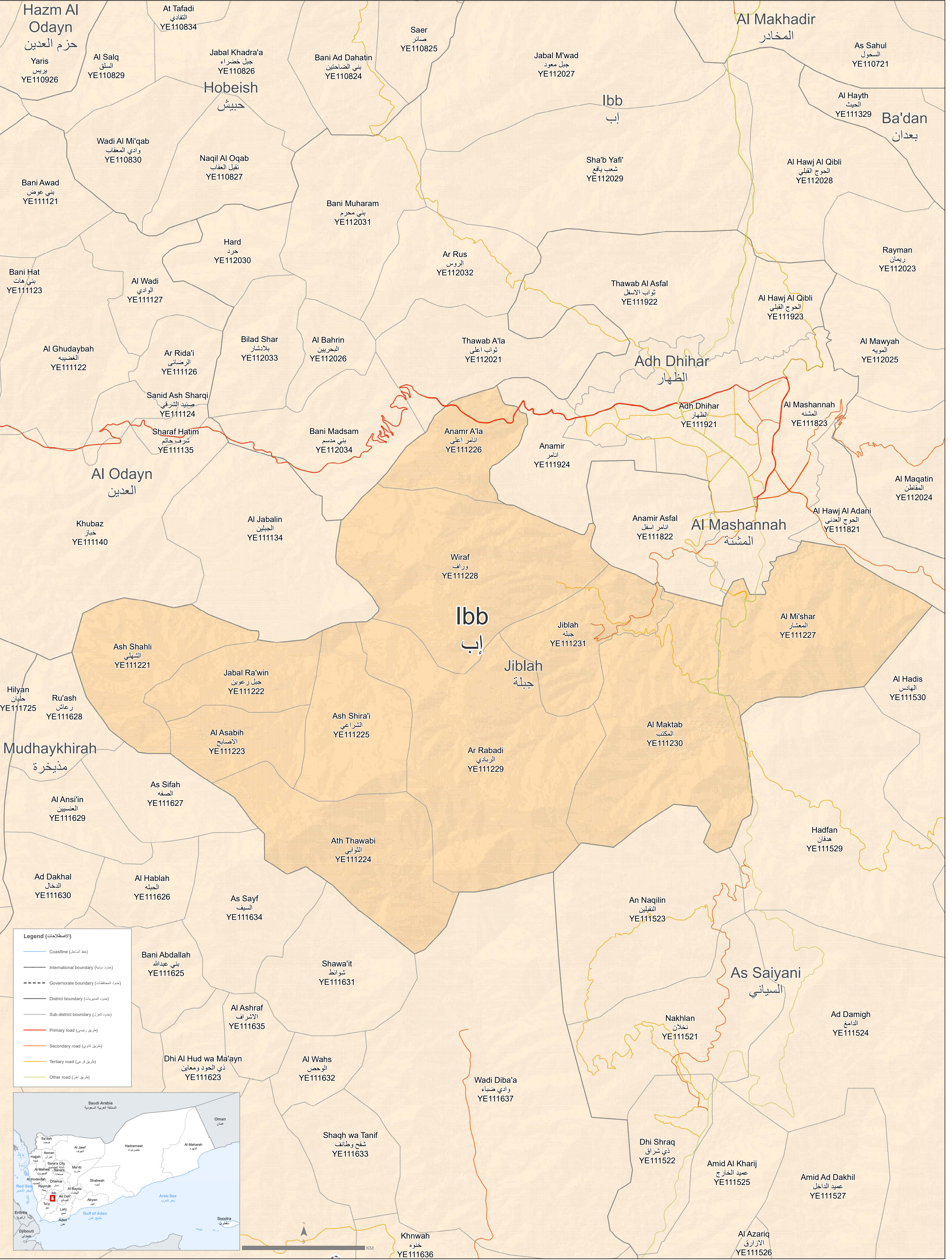


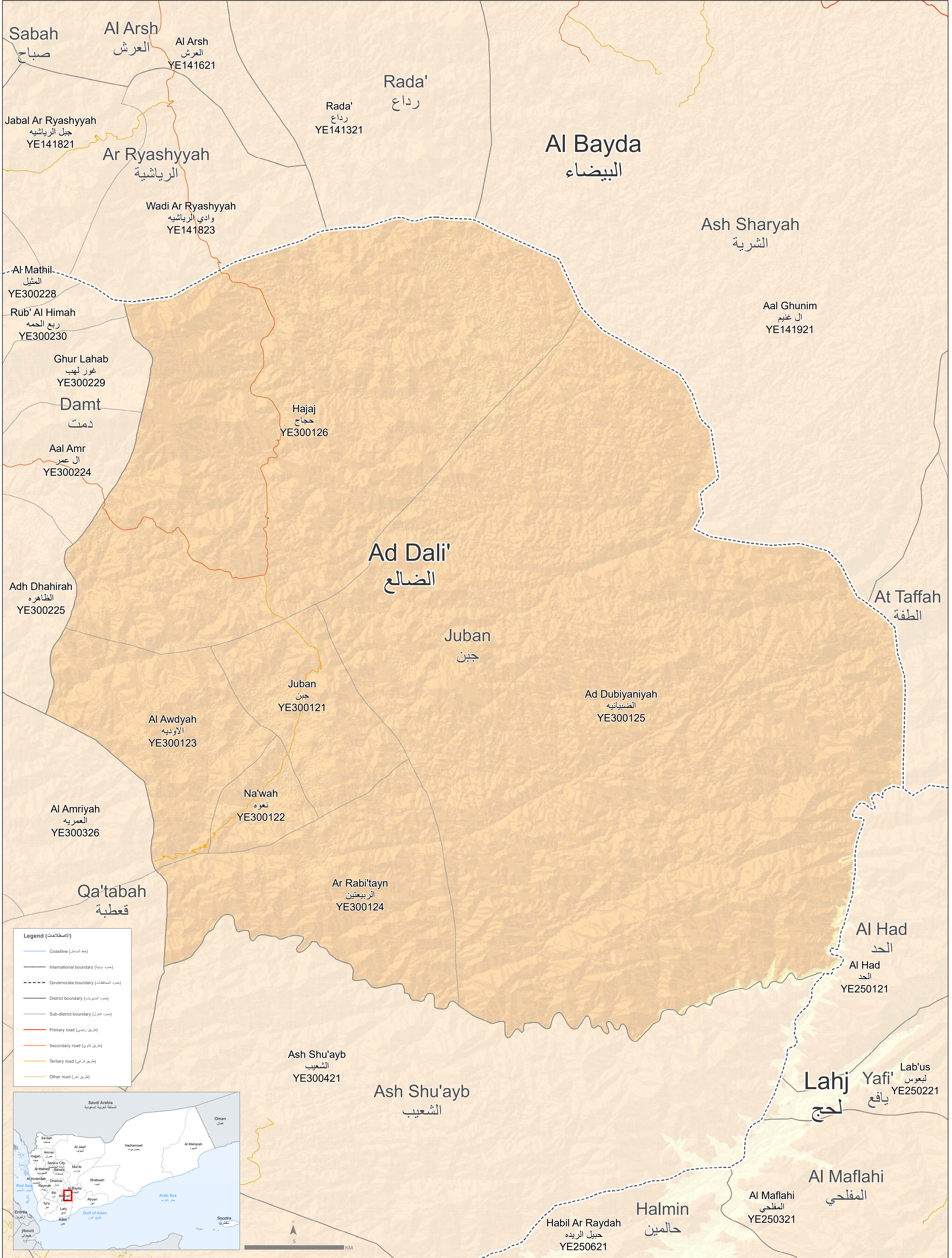




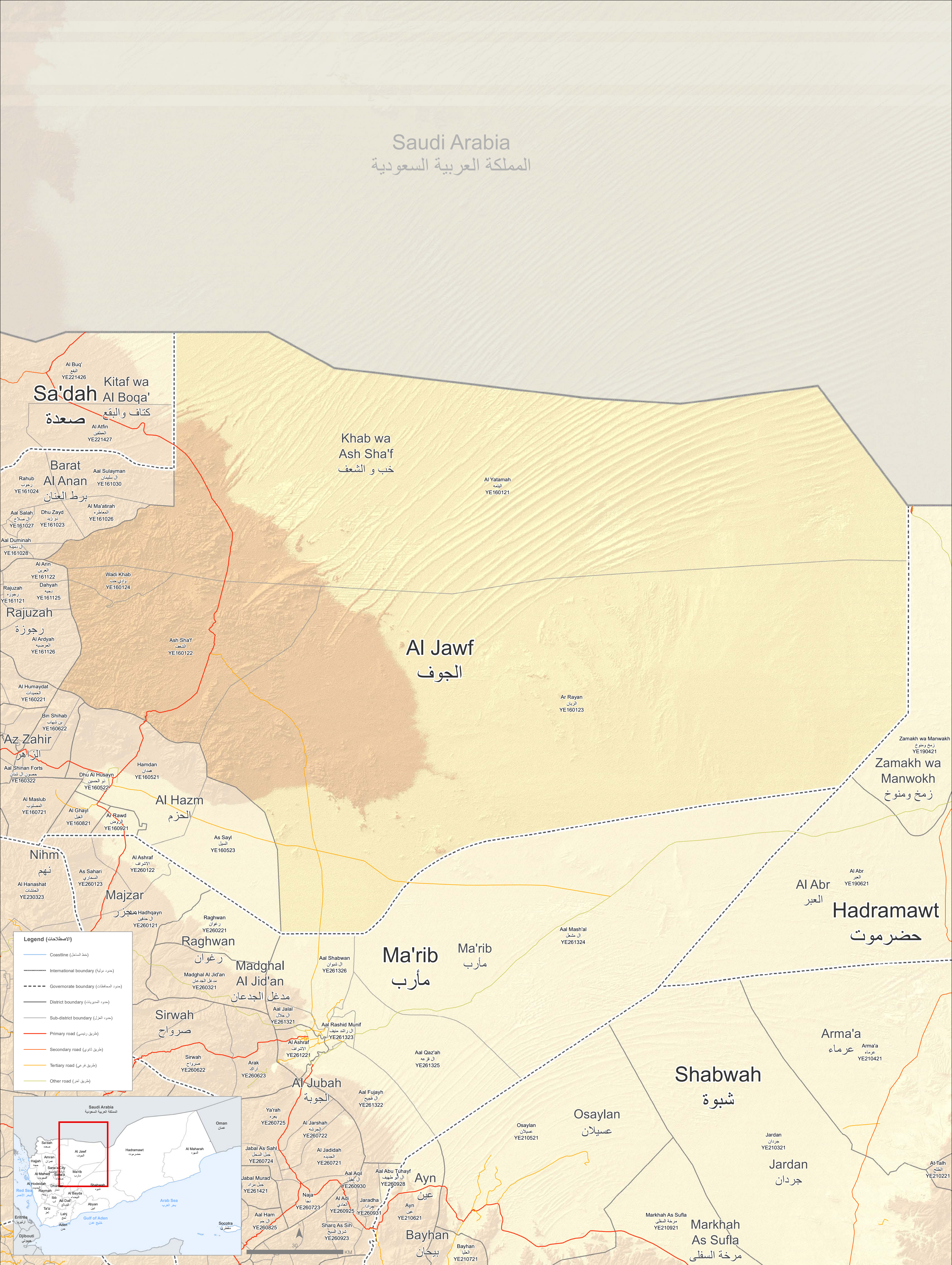










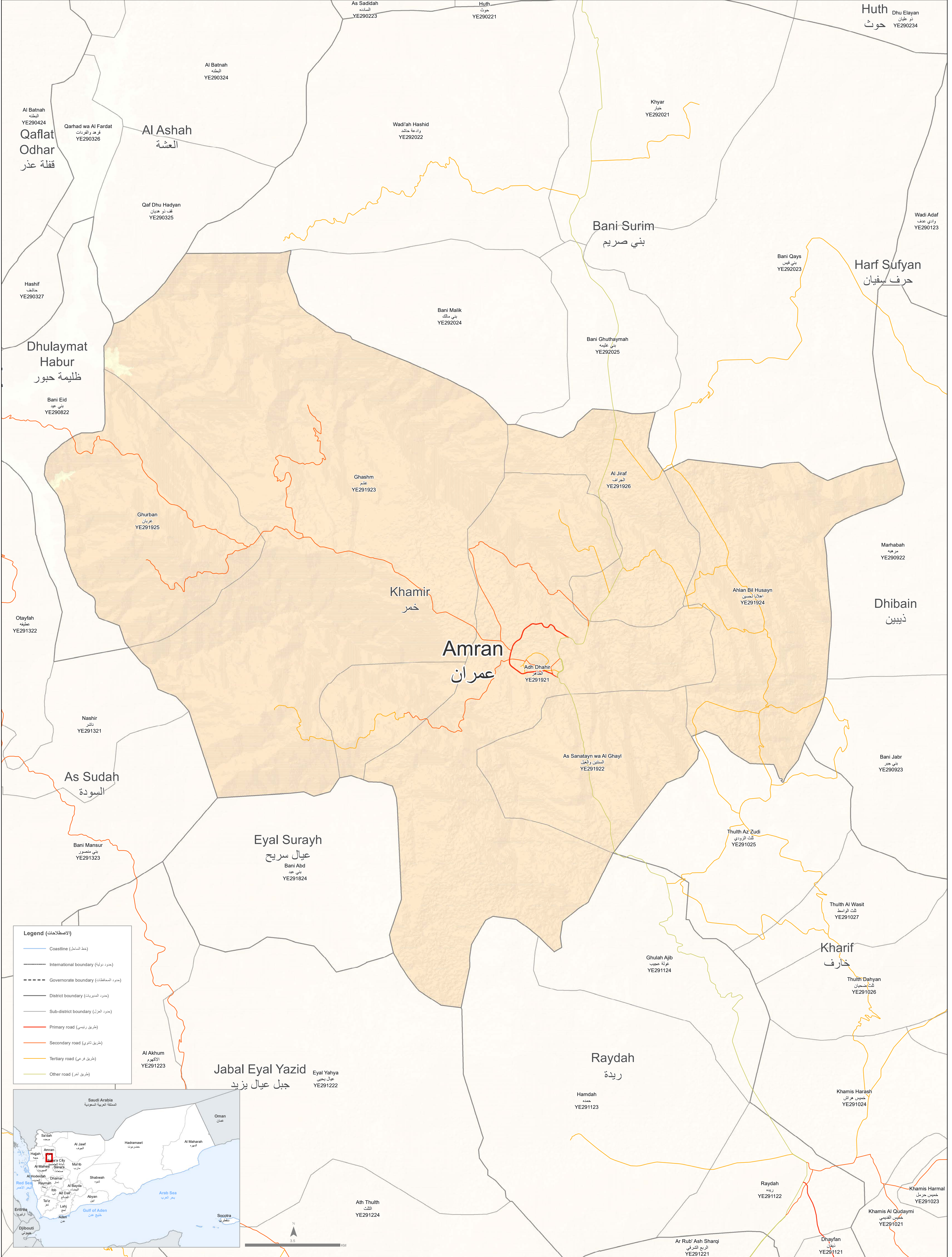




YEMEN

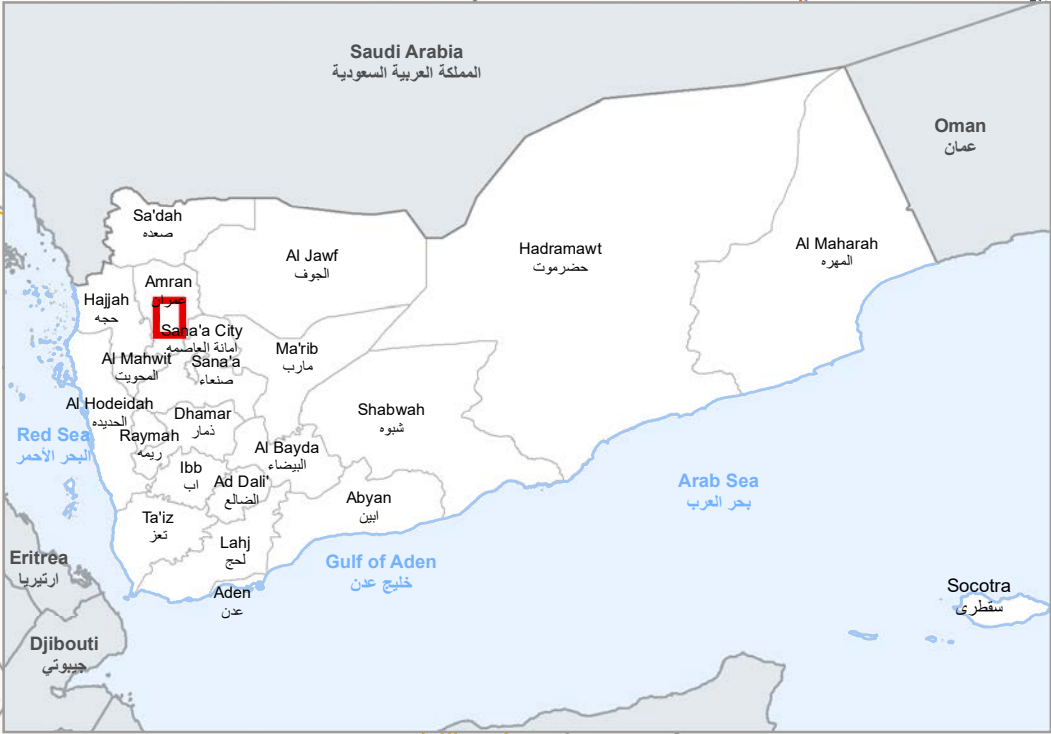
OCHA | Khamir District Reference Map (as of 1 November 2019)

الخريطة المرجعية لمديرية خمر (بتاريخ 1 نوفمبر 2019)

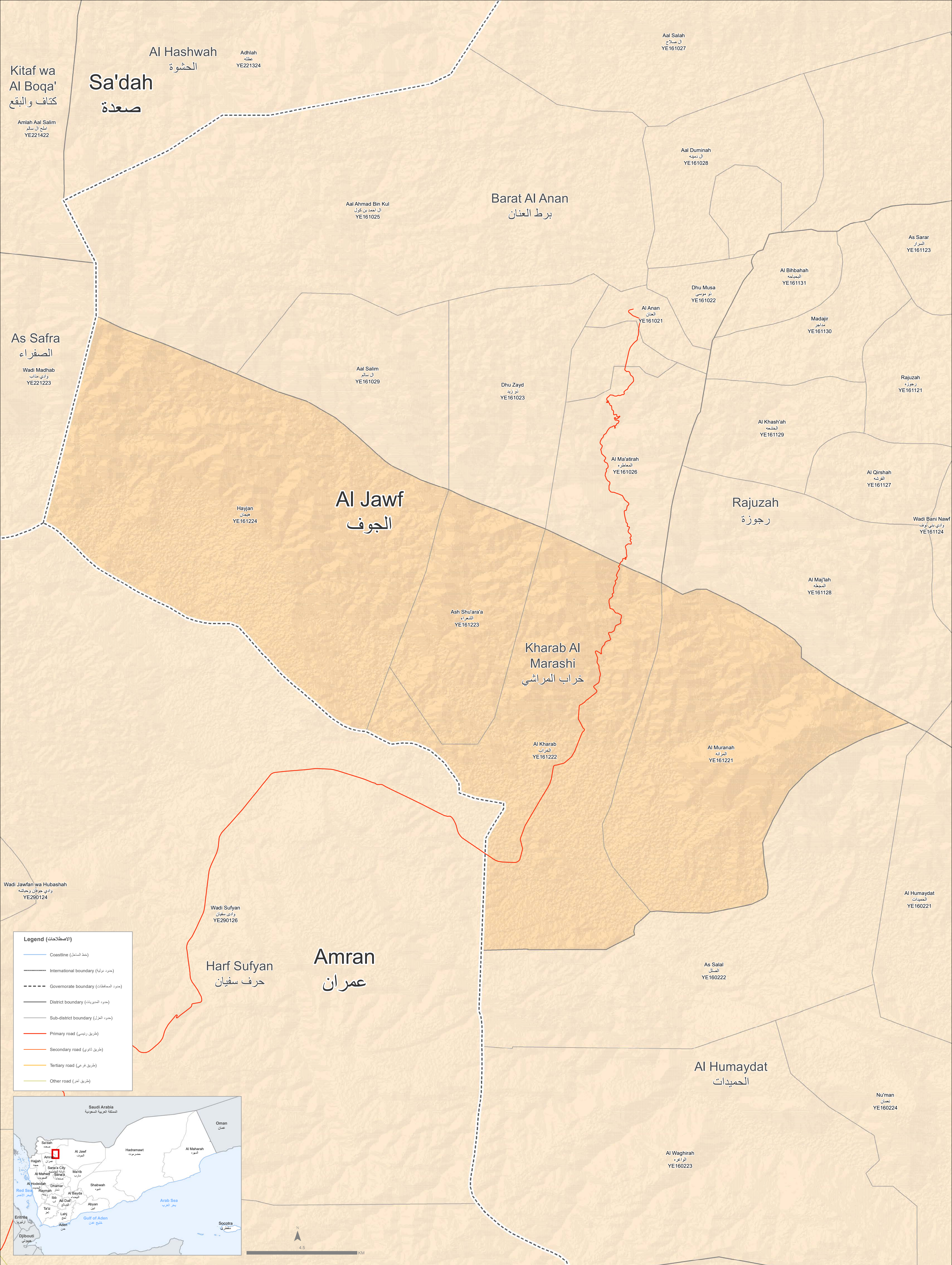


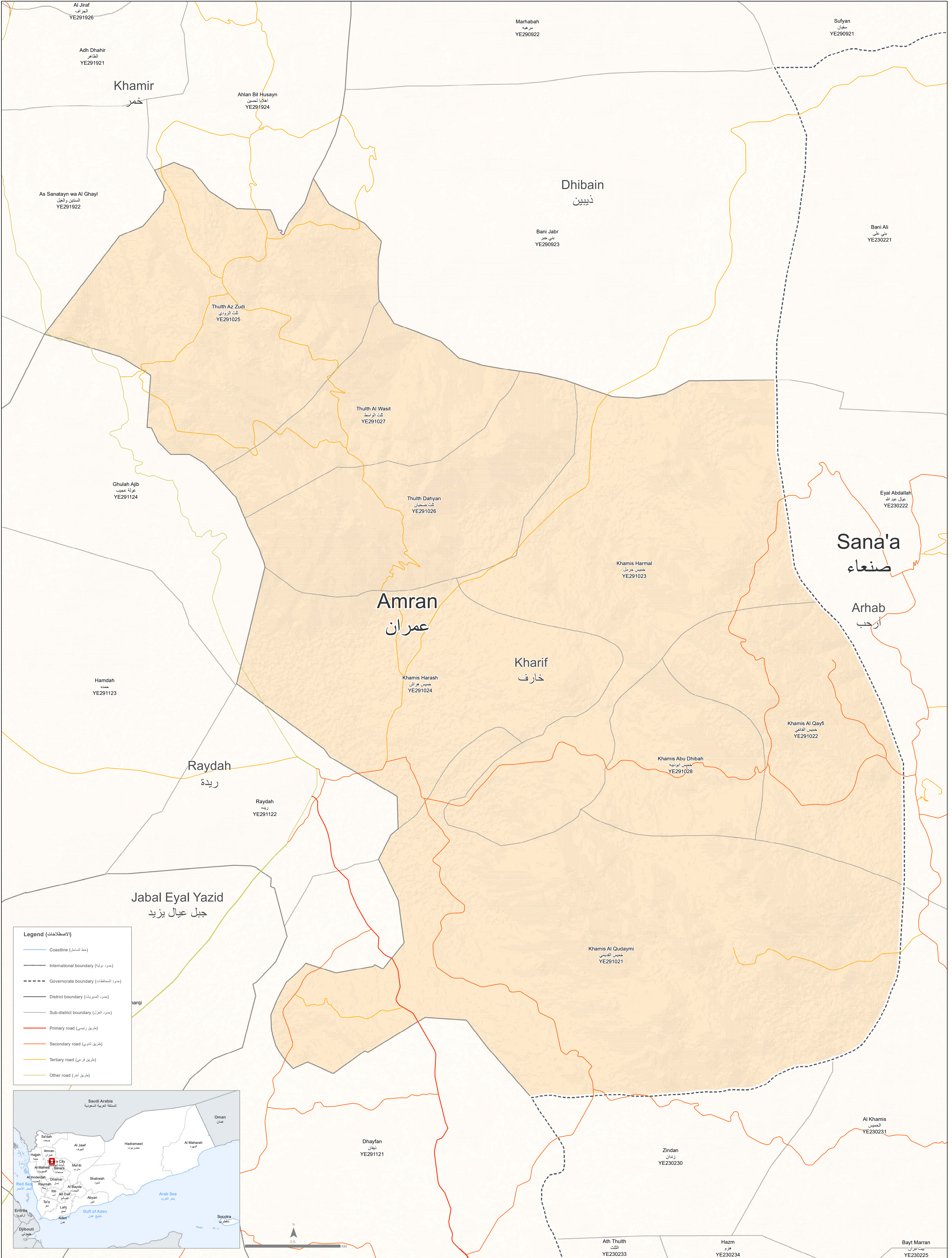
Legend (الاصطلاحات)

- Coastline (خط الساحل)
- International boundary (حدود دولية)
- Governorate boundary (حدود المحافظات)
- District boundary (حدود المديرية)
- Sub-district boundary (حدود الجزل)
- Primary road (طريق رئيسي)
- Secondary road (طريق ثانوي)
- Tertiary road (طريق فرعي)
- Other road (طريق آخر)



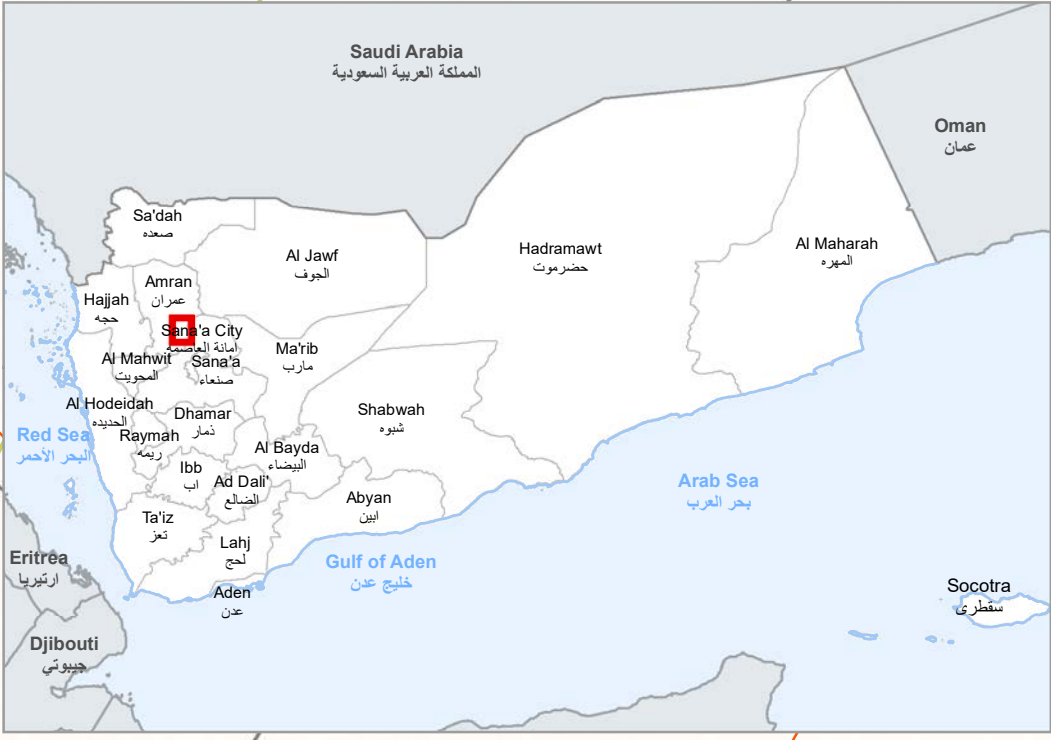


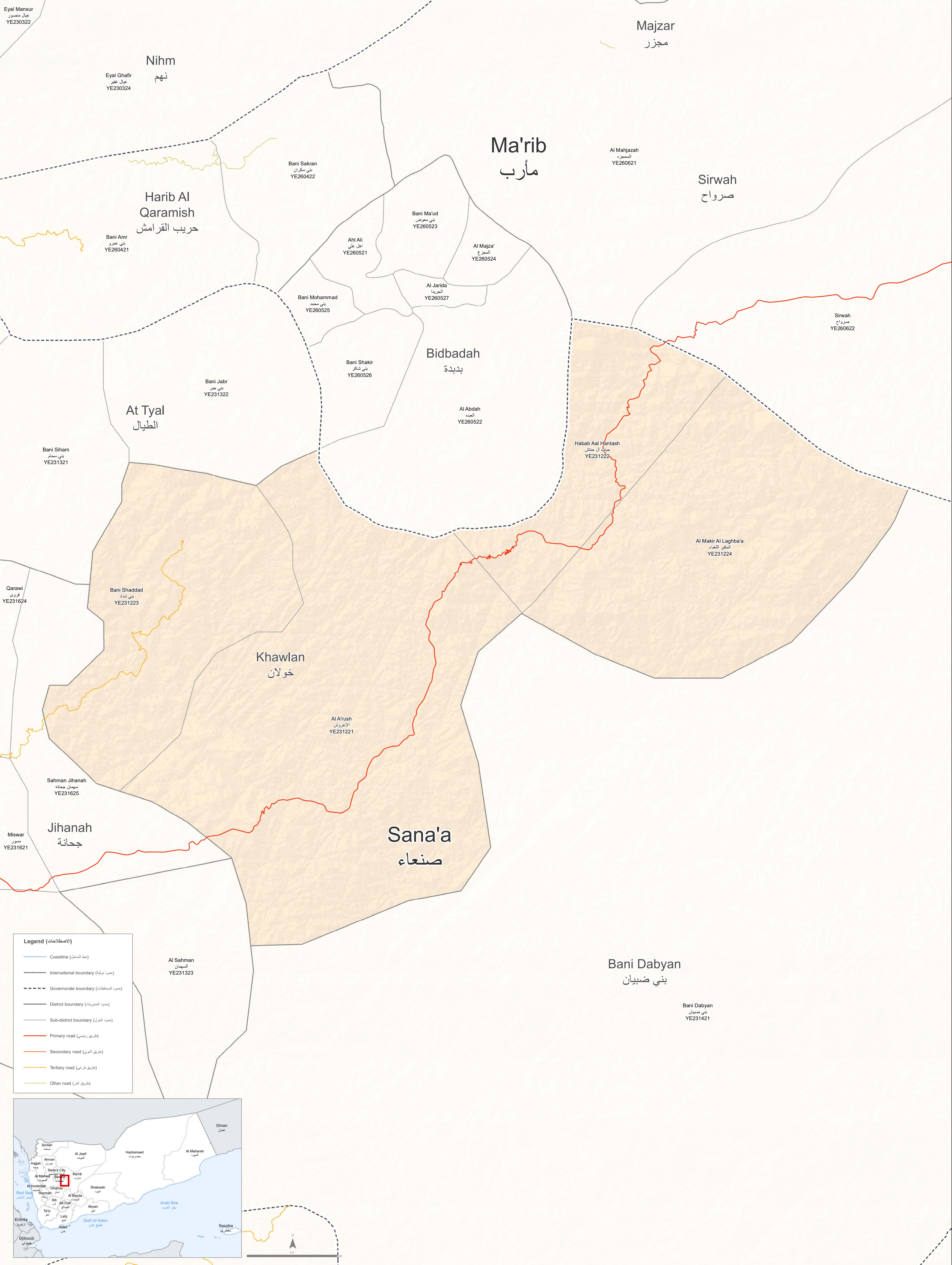




Legend (الاصطلاحات)

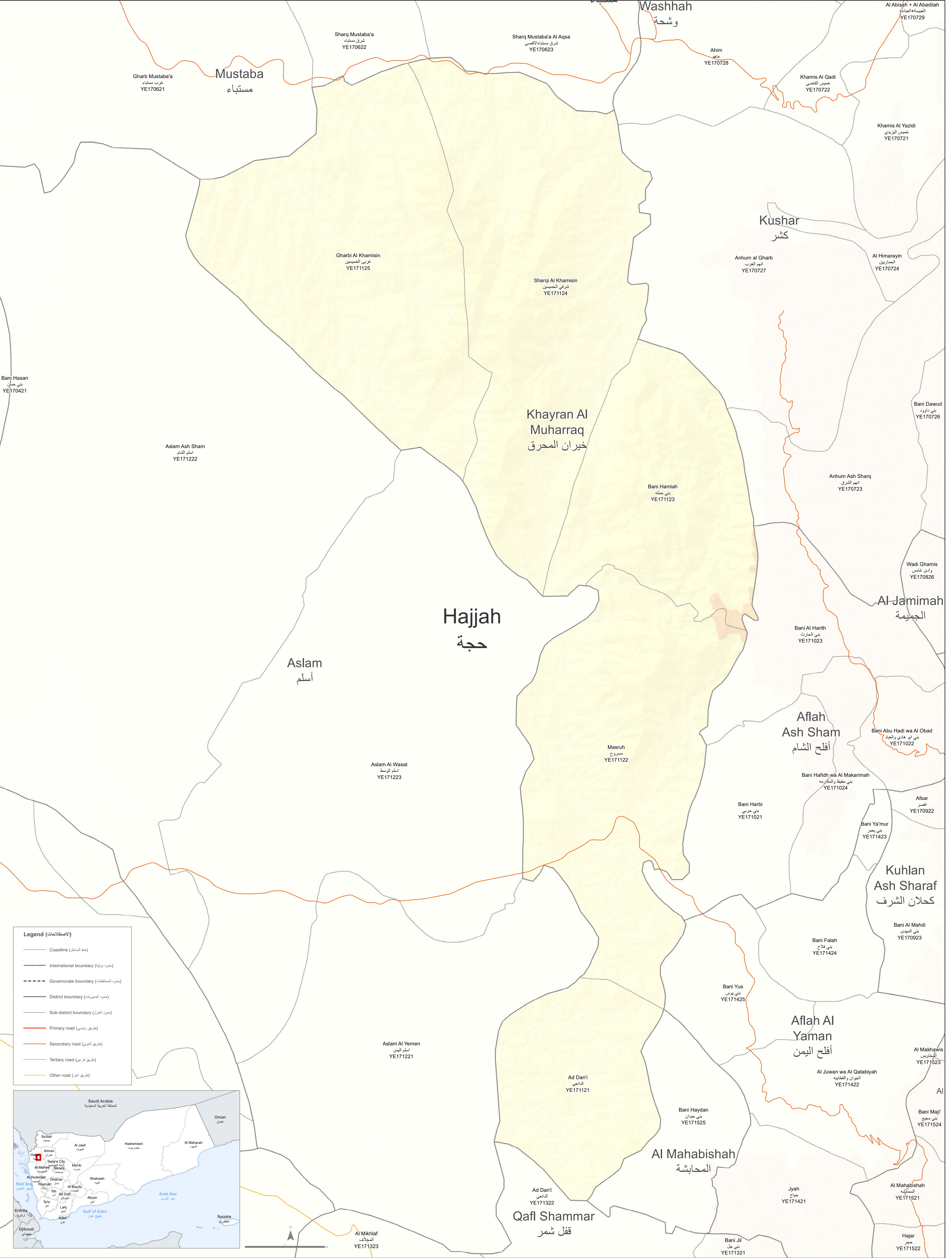
- Coastline (خط الساحل)
- International boundary (حدود دولية)
- Governorate boundary (حدود المحافظات)
- District boundary (حدود المديرية)
- Sub-district boundary (حدود الجزل)
- Primary road (طريق رئيسي)
- Secondary road (طريق ثانوي)
- Tertiary road (طريق فرعي)
- Other road (طريق آخر)







YEMEN



Legend (الاصطلاحات)

- Coastline (خط الساحل)
- International boundary (حدود دولية)
- Governorate boundary (حدود المحافظات)
- District boundary (حدود المديريات)
- Sub-district boundary (حدود الأقاليم)
- Primary road (طريق رئيسي)
- Secondary road (طريق ثانوي)
- Tertiary road (طريق فرعي)
- Other road (طريق آخر)

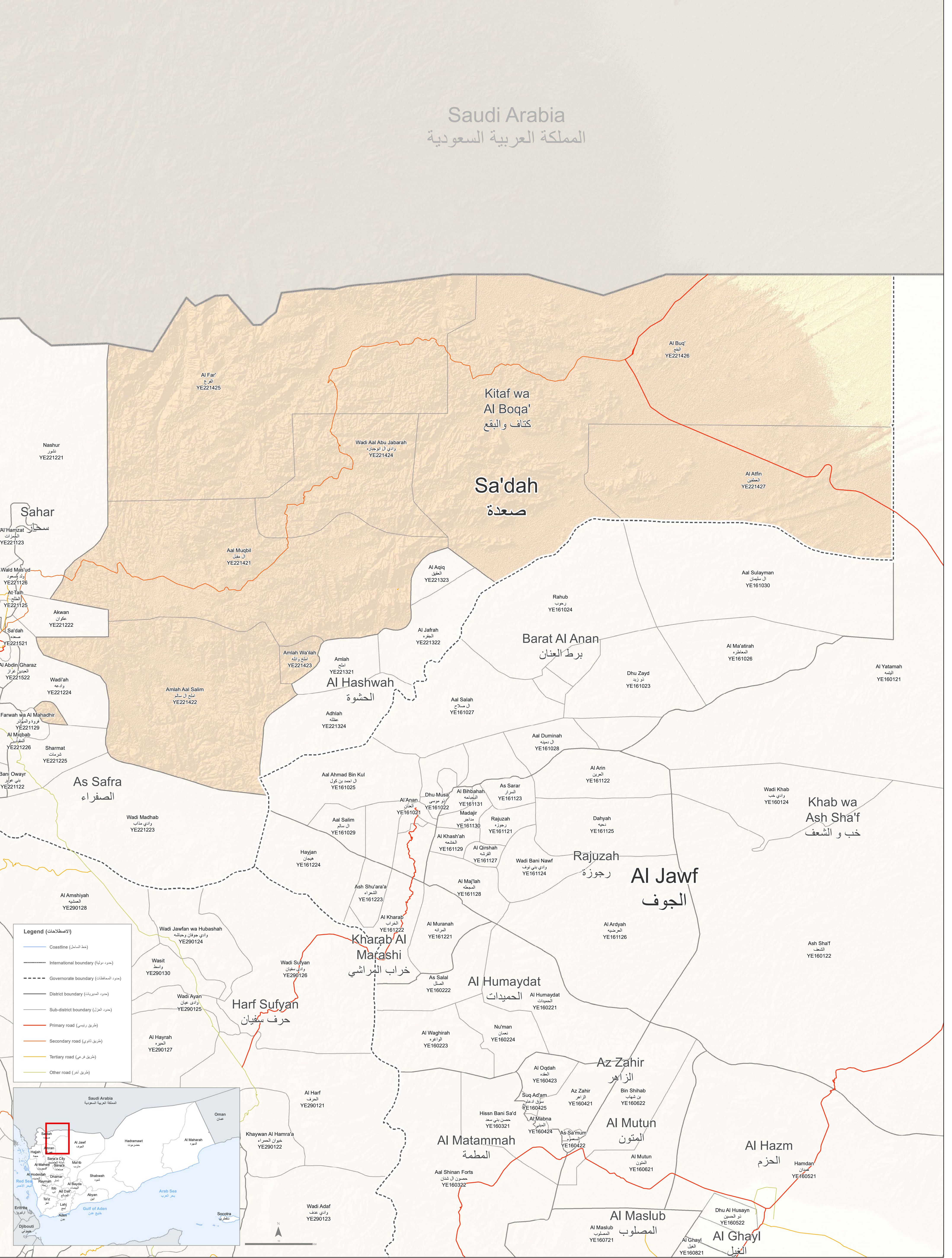




Legend (الاصطلاحات)

- Coastline (خط الساحل)
- International boundary (حدود دولية)
- Governorate boundary (حدود المحافظات)
- District boundary (حدود المديريات)
- Sub-district boundary (حدود النواحي)
- Primary road (طريق رئيسي)
- Secondary road (طريق ثانوي)
- Tertiary road (طريق فرعي)
- Other road (طريق آخر)

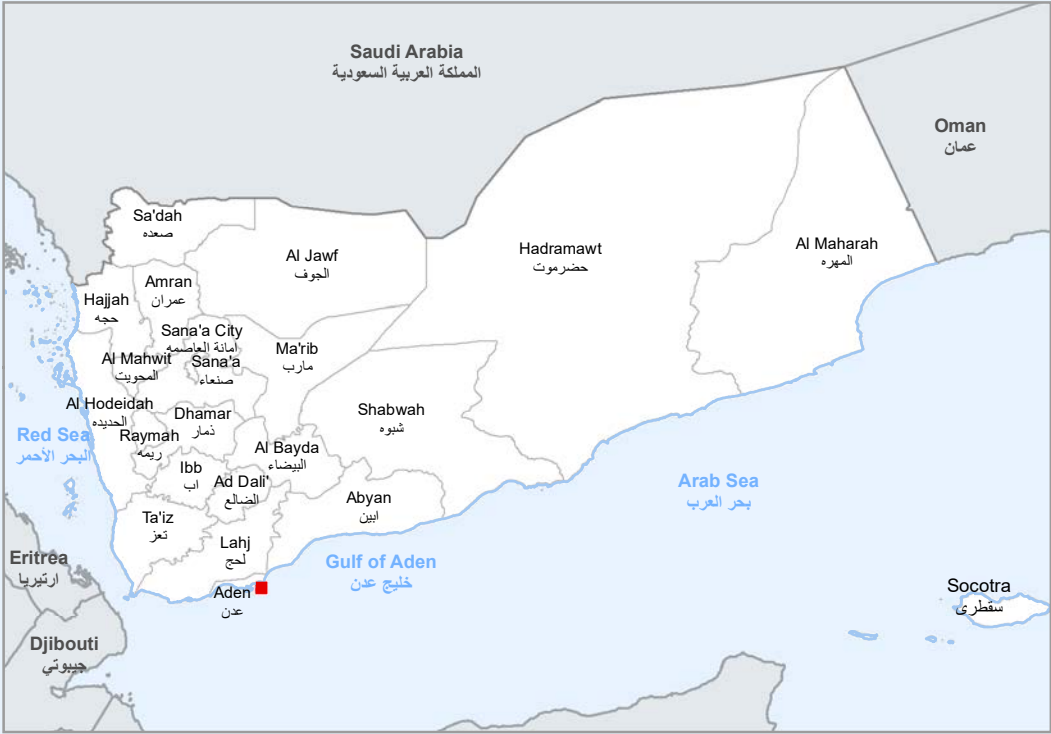






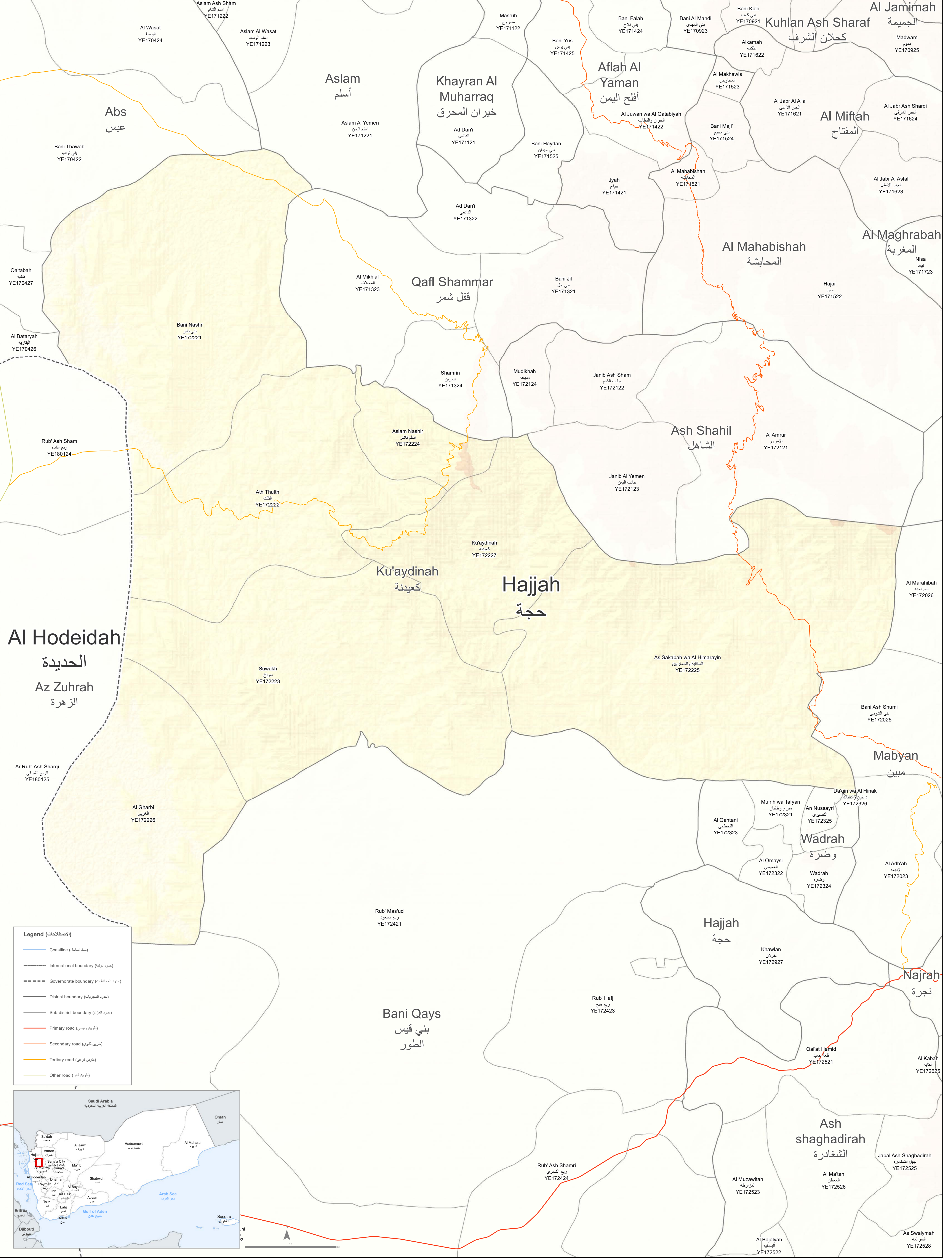
Legend (الاصطلاحات)

- Coastline (خط الساحل)
- International boundary (حدود دولية)
- Governorate boundary (حدود المحافظات)
- District boundary (حدود المديريات)
- Sub-district boundary (حدود الجزل)
- Primary road (طريق رئيسي)
- Secondary road (طريق ثانوي)
- Tertiary road (طريق فرعي)
- Other road (طريق آخر)





YEMEN

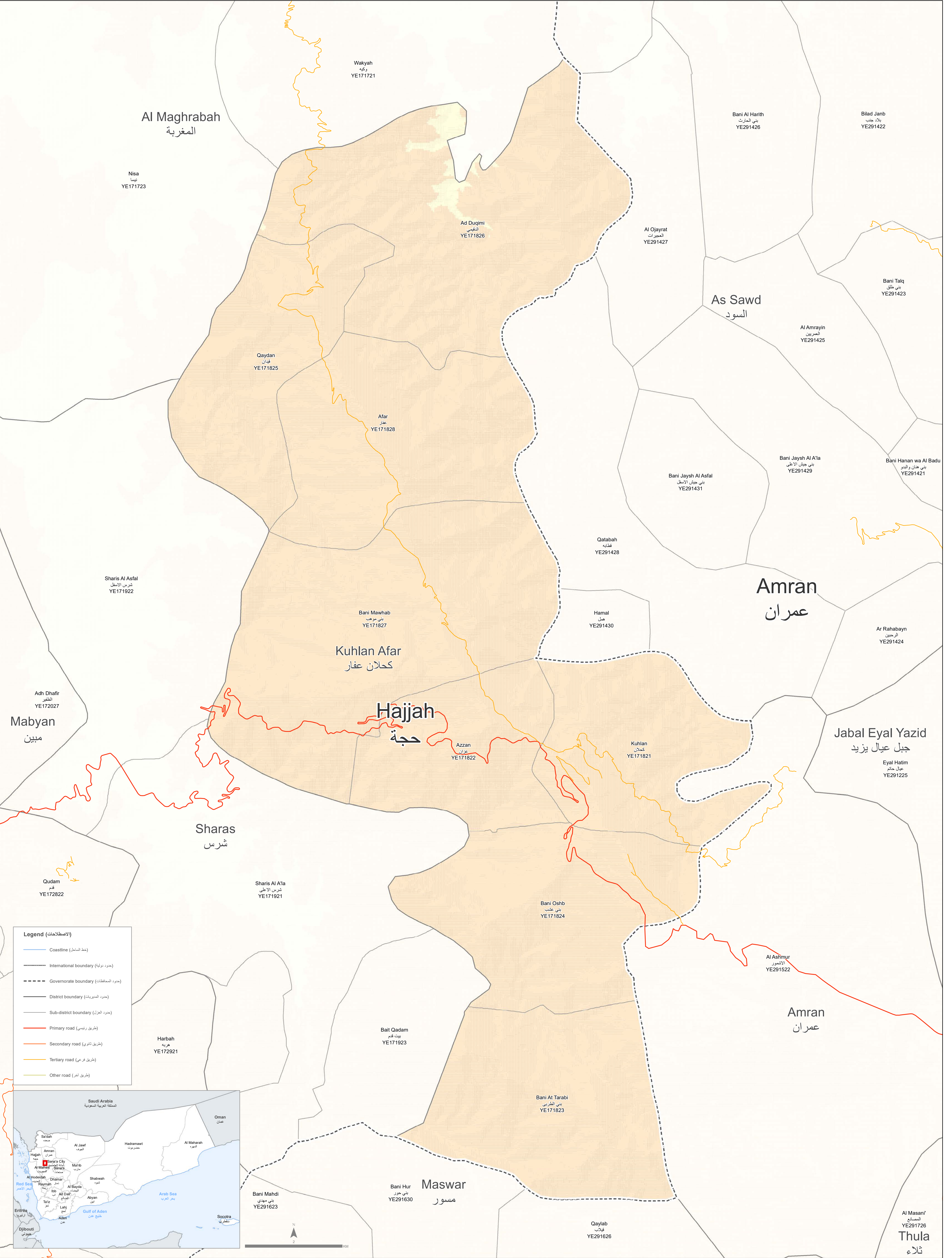


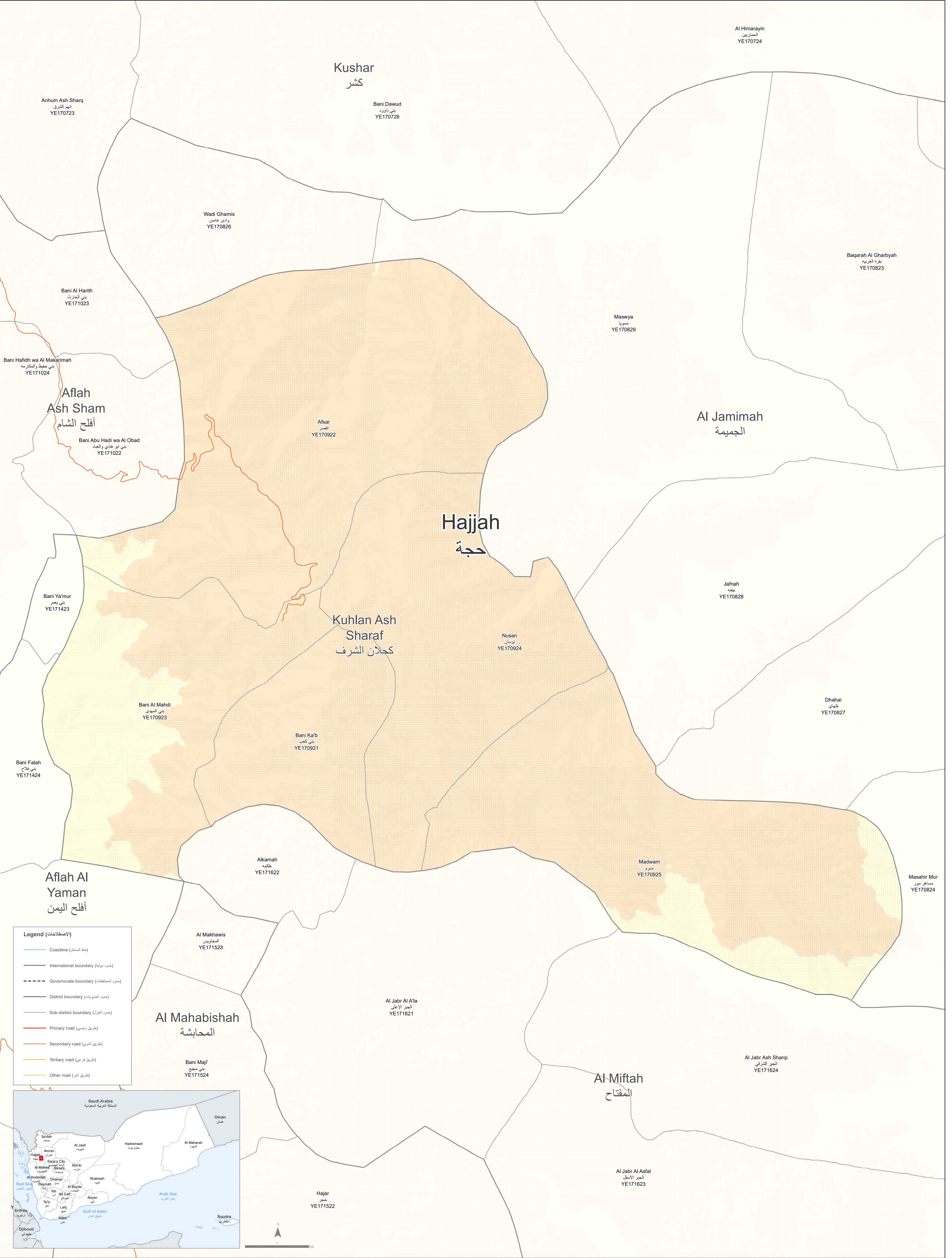


YEMEN

OCHA | Kuhlan Afar District Reference Map(as of 1 November 2019)

الخريطة المرجعية لمديرية كحلان عفار(بتاريخ 1نوفمبر 2019)



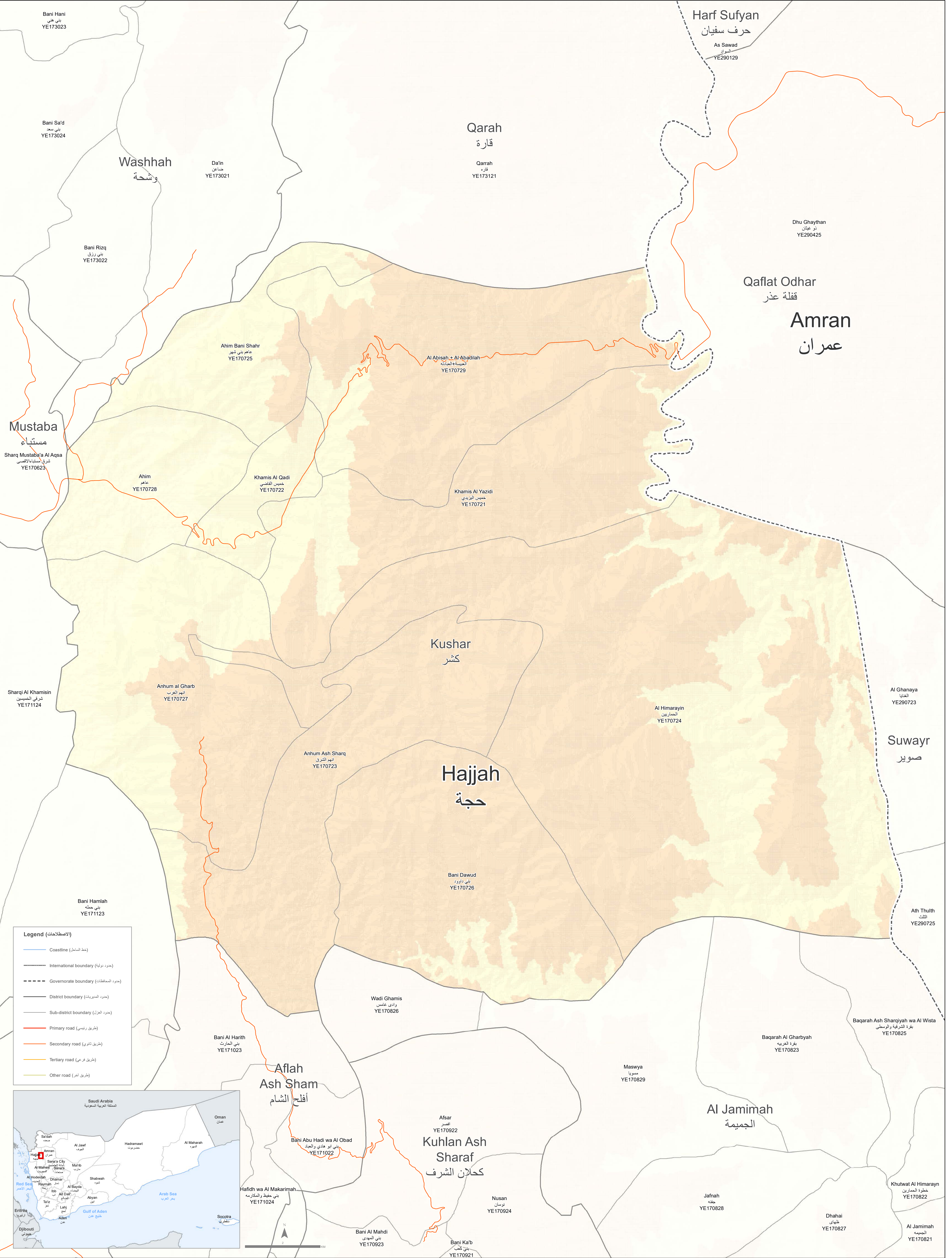




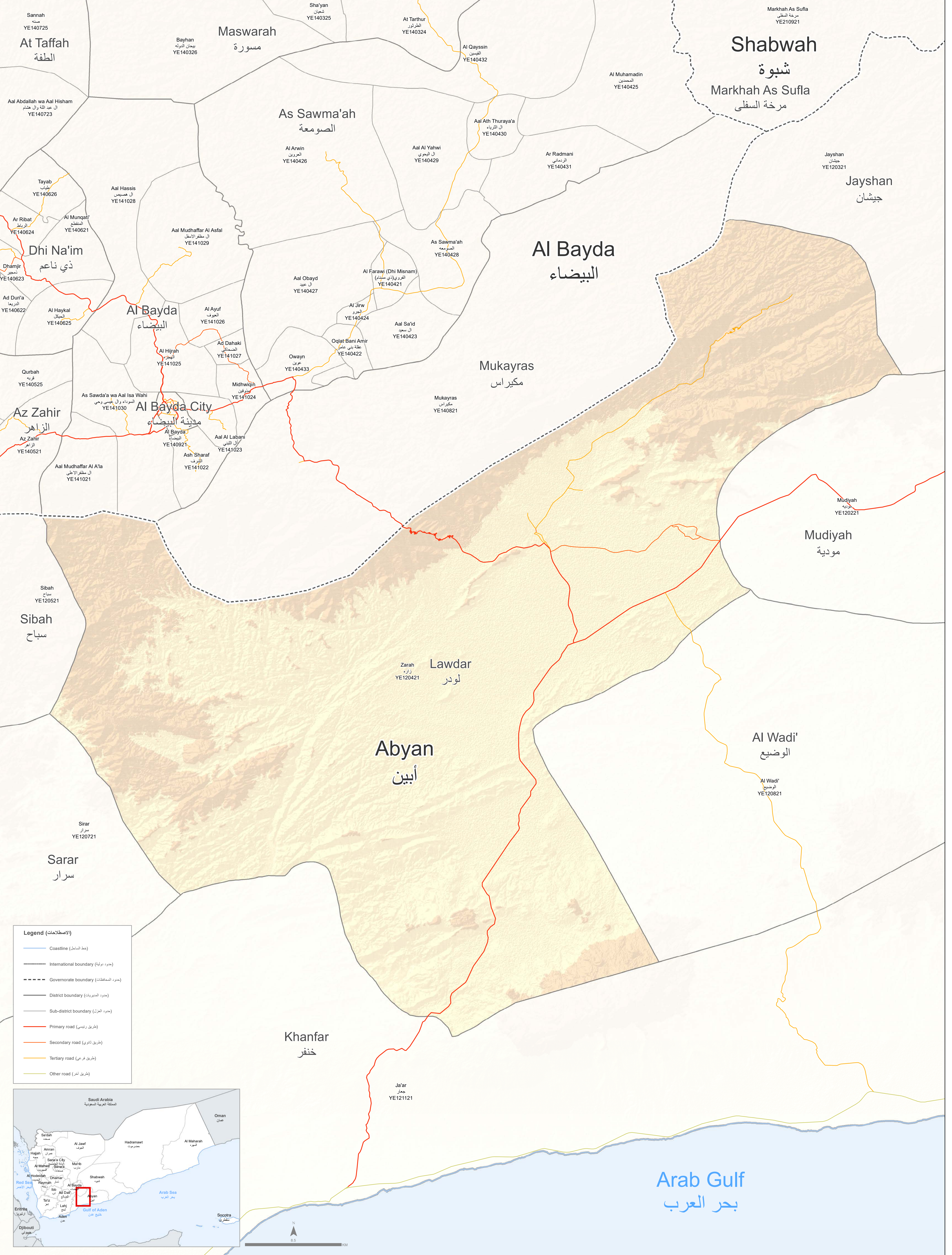
YEMEN


OCHA Kushar District Reference Map (as of 1 November 2019)

الخريطة المرجعية لمديرية كشر (بتاريخ 1 نوفمبر 2019)







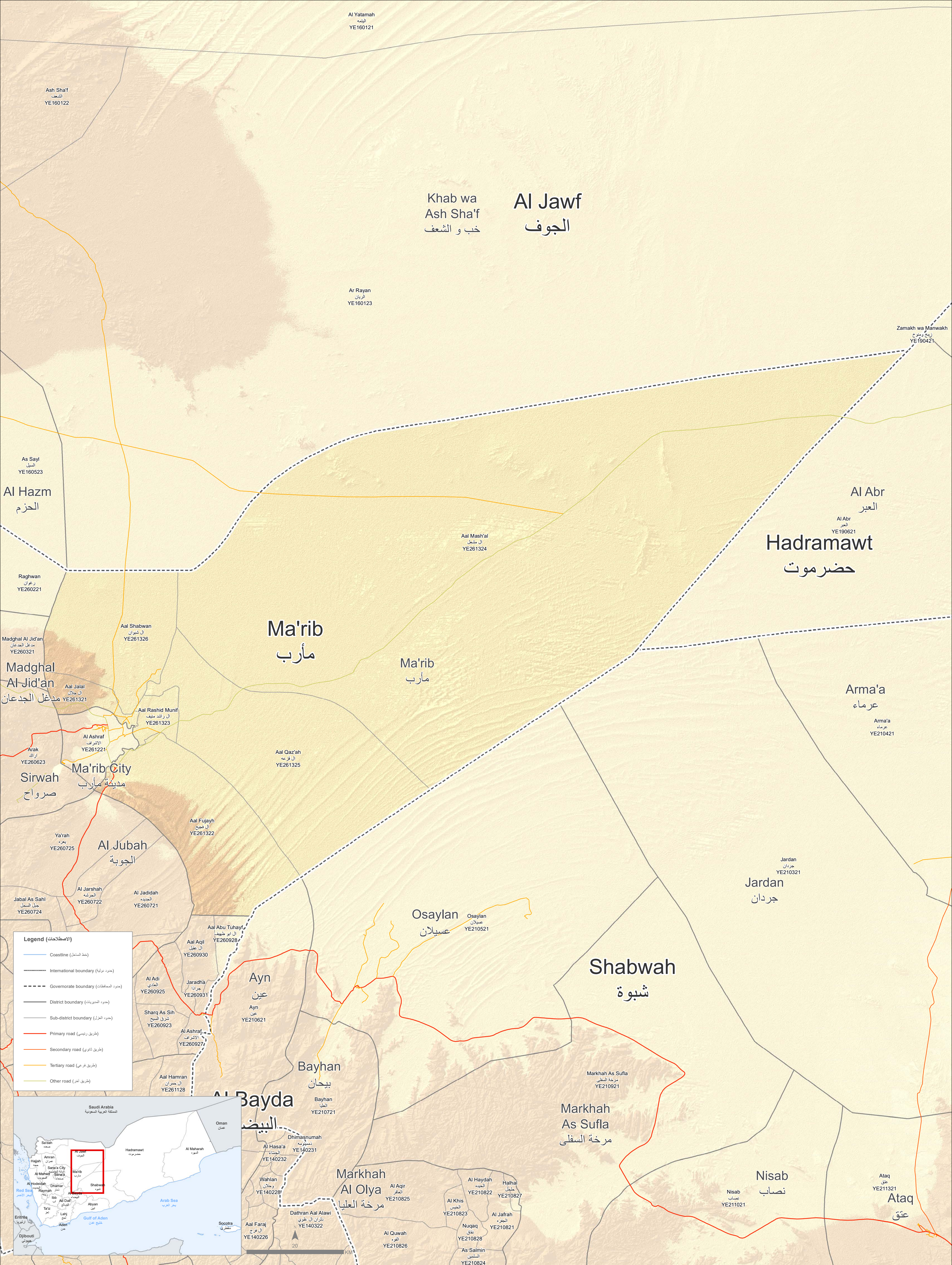


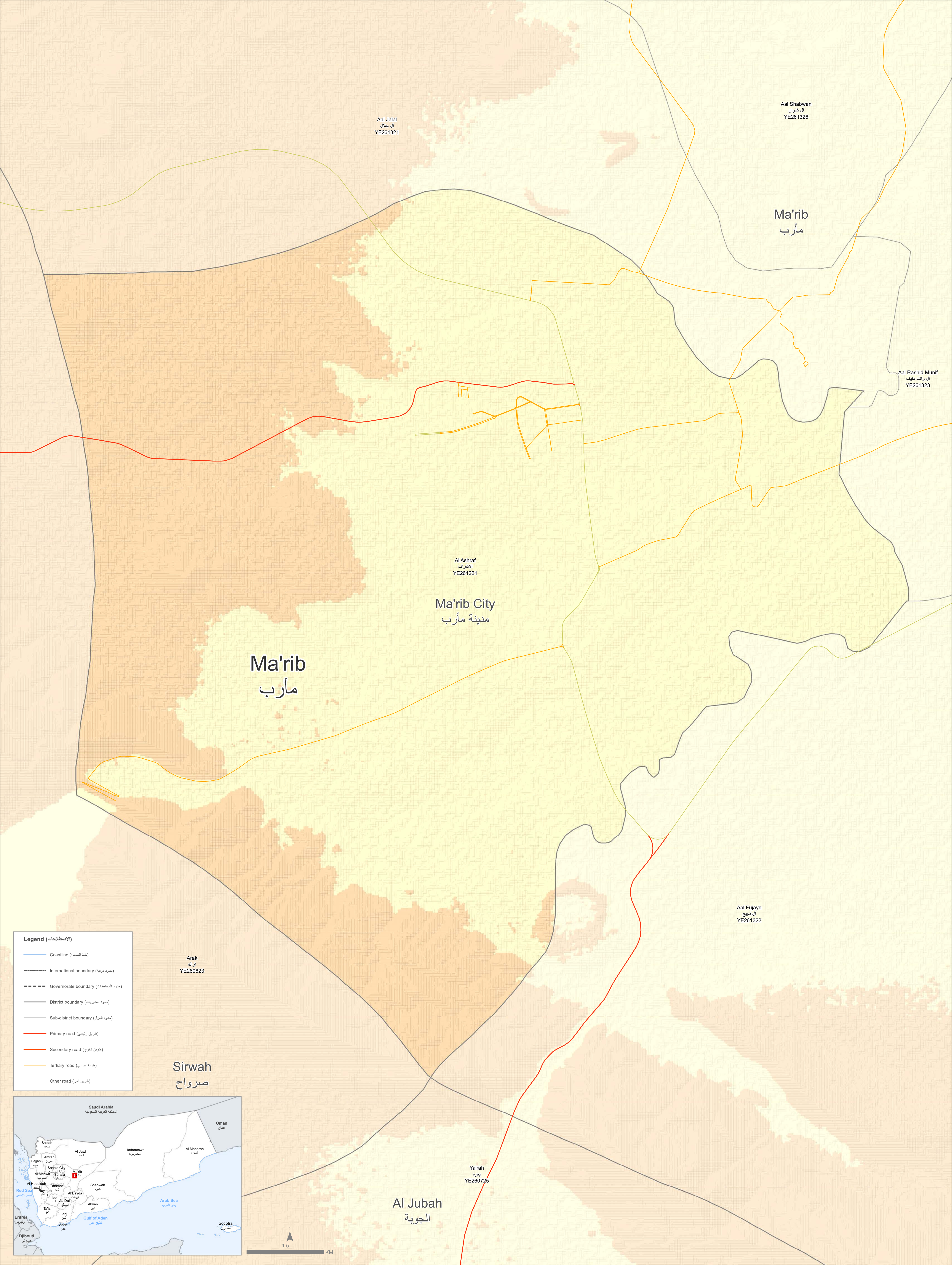


YEMEN

OCHA Ma'rib District Reference Map (as of 1 November 2019)

الخريطة المرجعية لمديرية مأرب (بتاريخ 1 نوفمبر 2019)



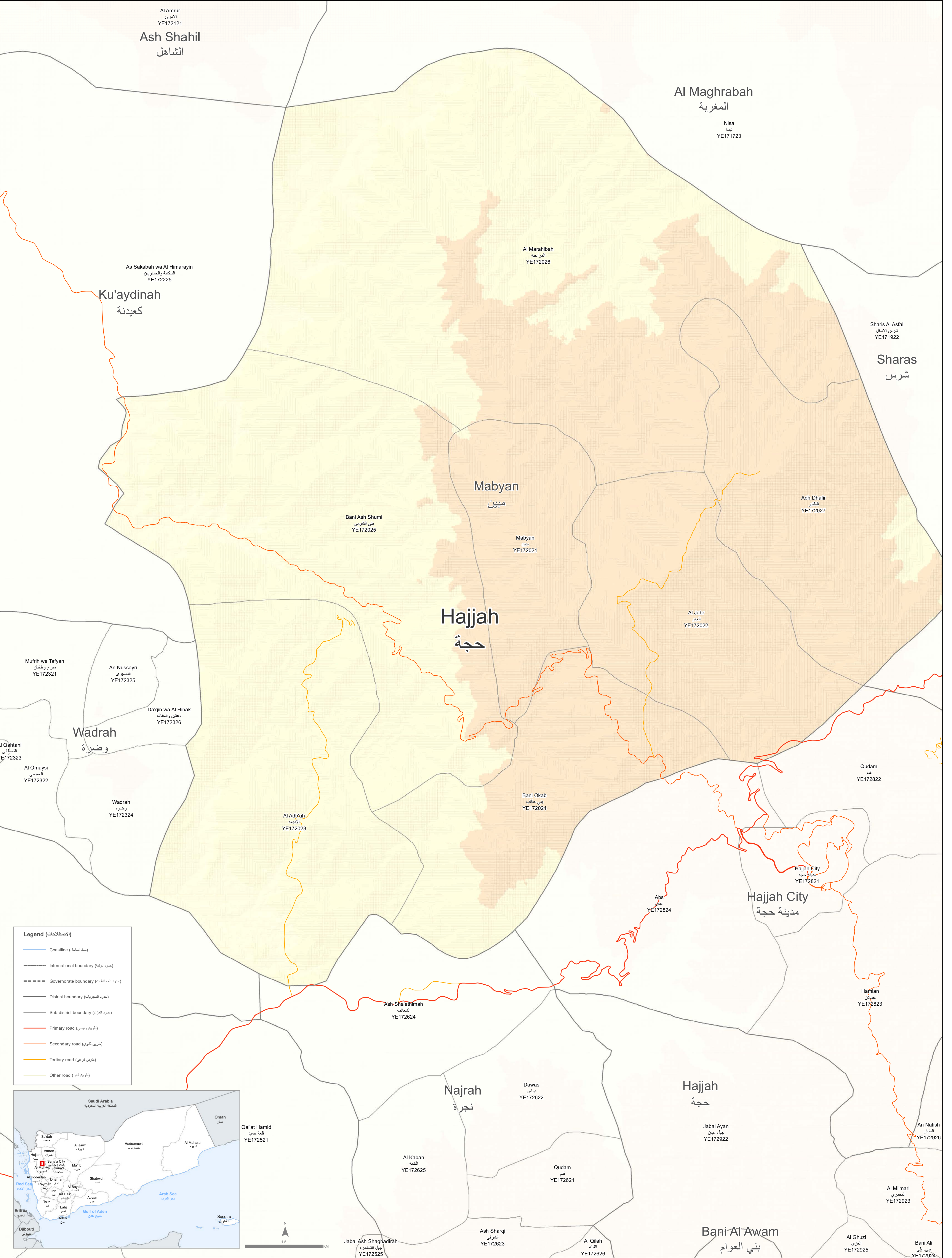




YEMEN

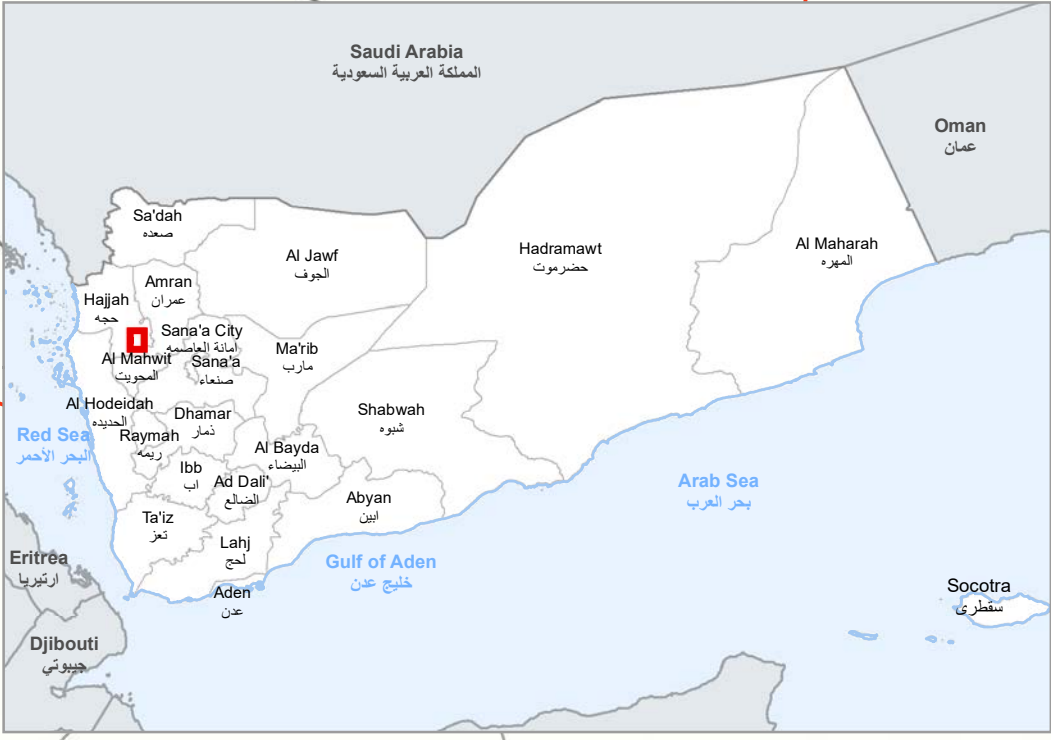
Mabyan District Reference Map (as of 1 November 2019)

الخريطة المرجعية لمديرية مبين (بتاريخ 1 نوفمبر 2019)

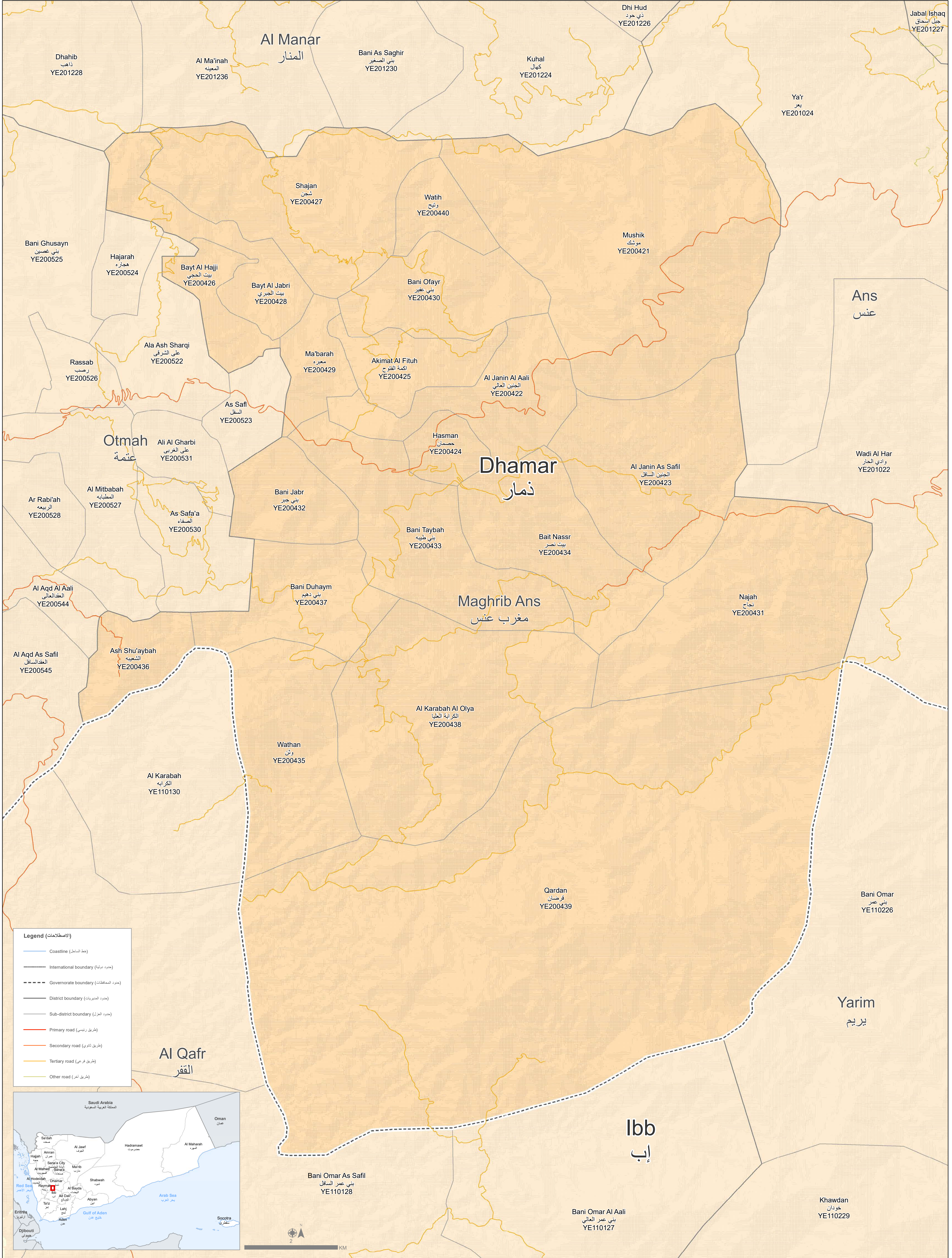


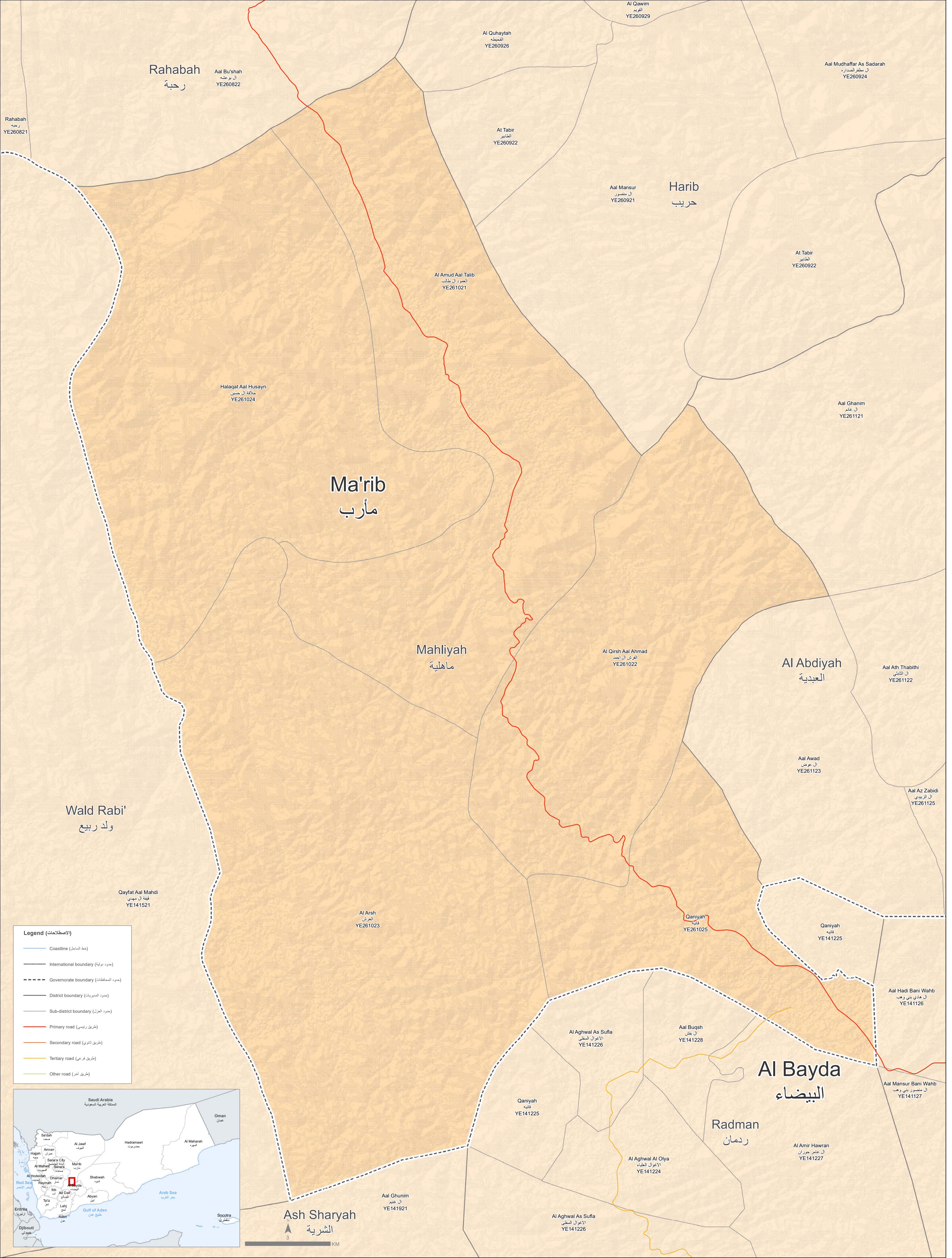
Legend (الاصطلاحات)

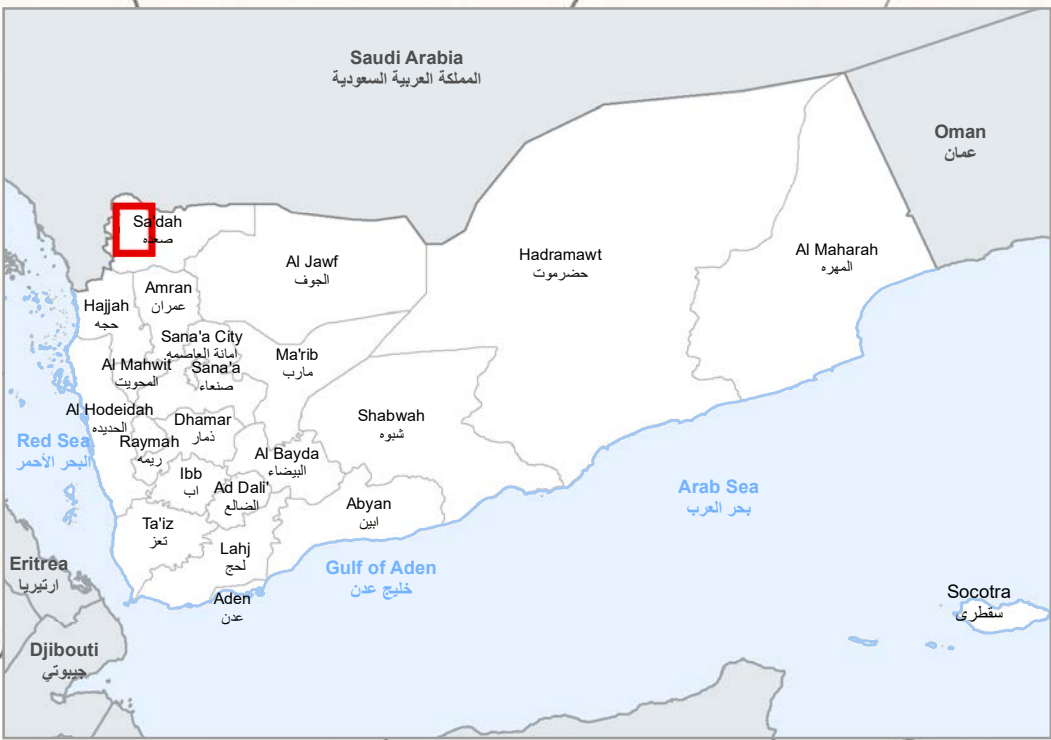
- Coastline (خط الساحل)
- International boundary (حدود دولية)
- Governorate boundary (حدود المحافظات)
- District boundary (حدود المديرية)
- Sub-district boundary (حدود الجزل)
- Primary road (طريق رئيسي)
- Secondary road (طريق ثانوي)
- Tertiary road (طريق فرعي)
- Other road (طريق آخر)

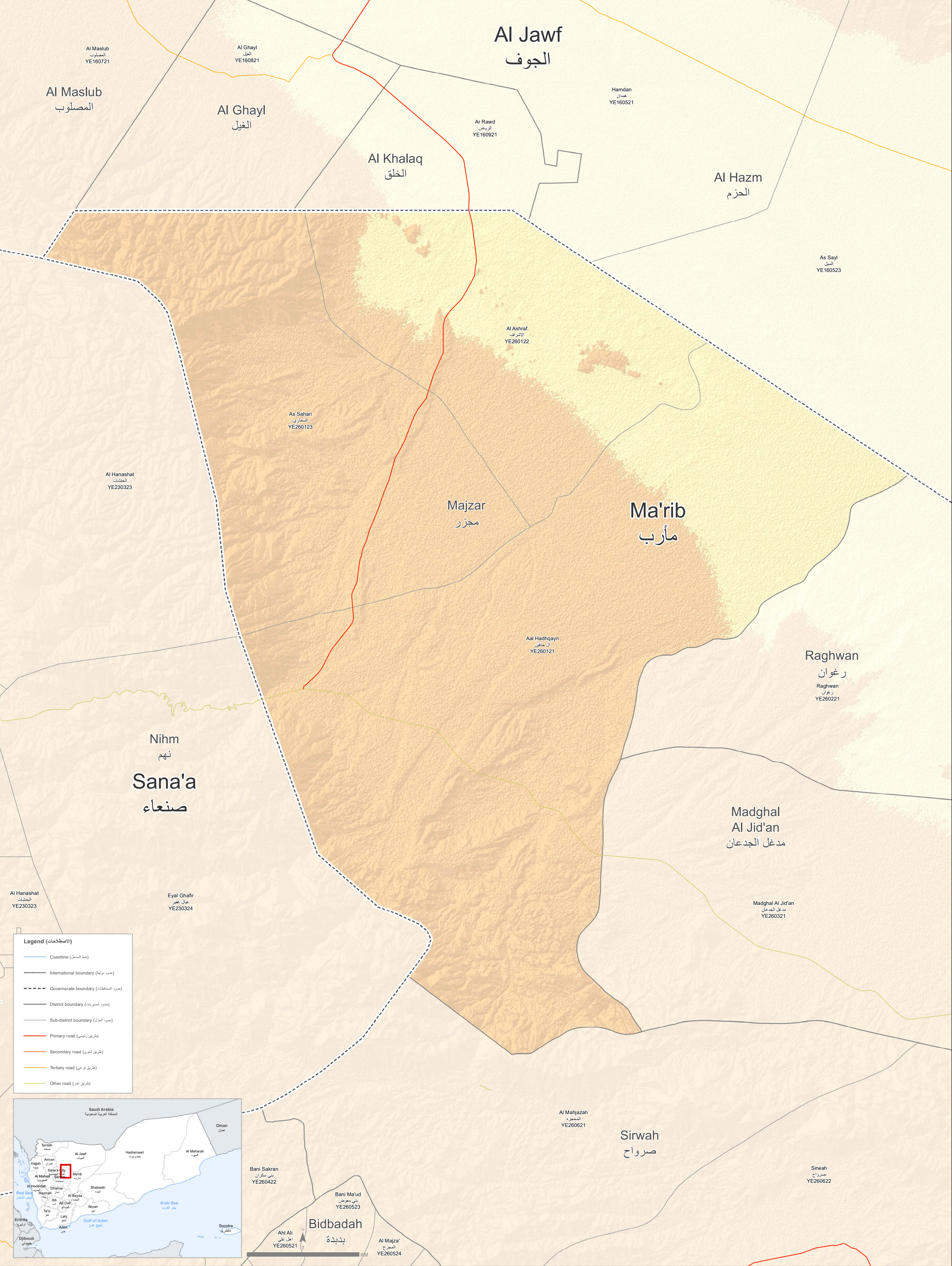


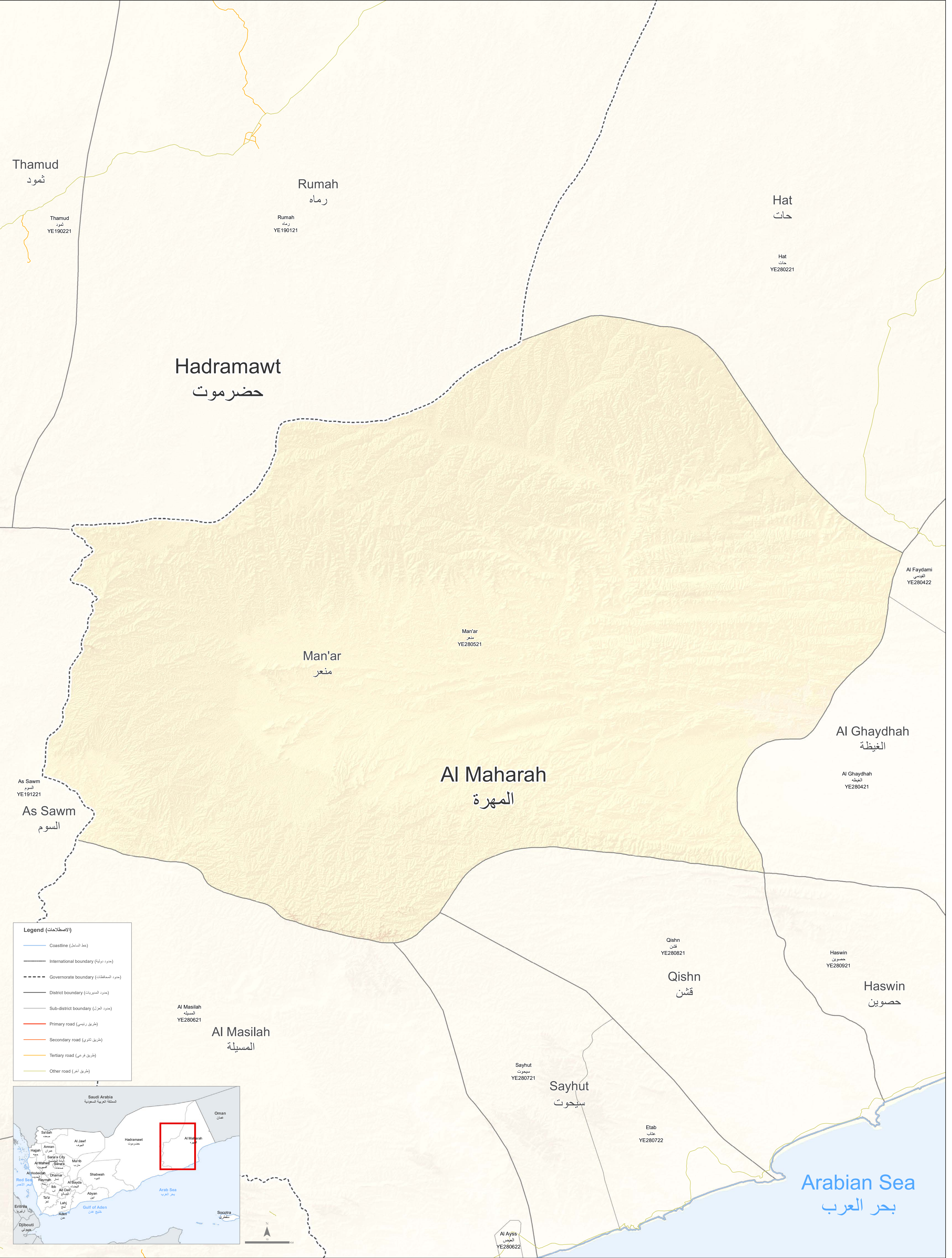












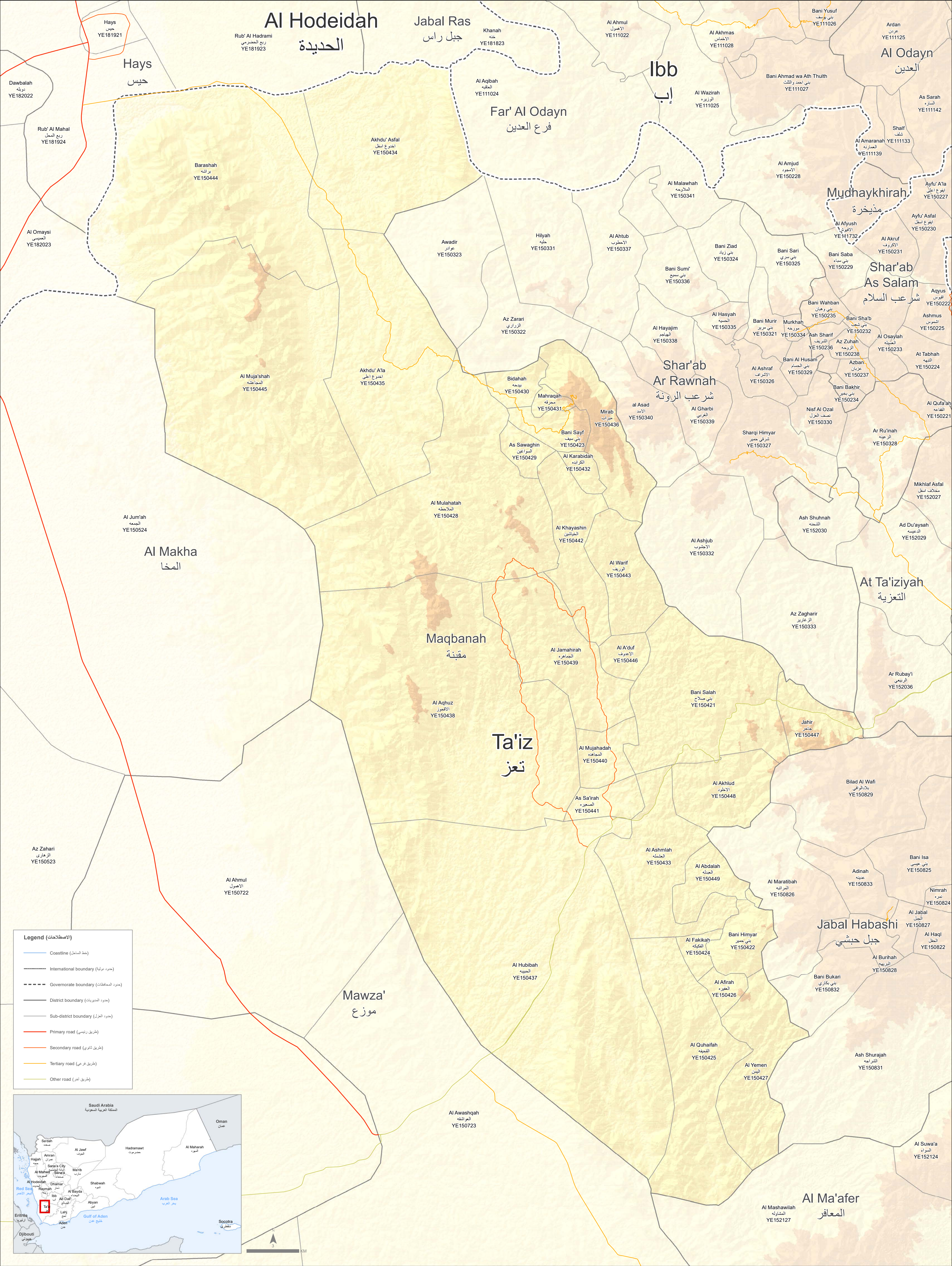




YEMEN

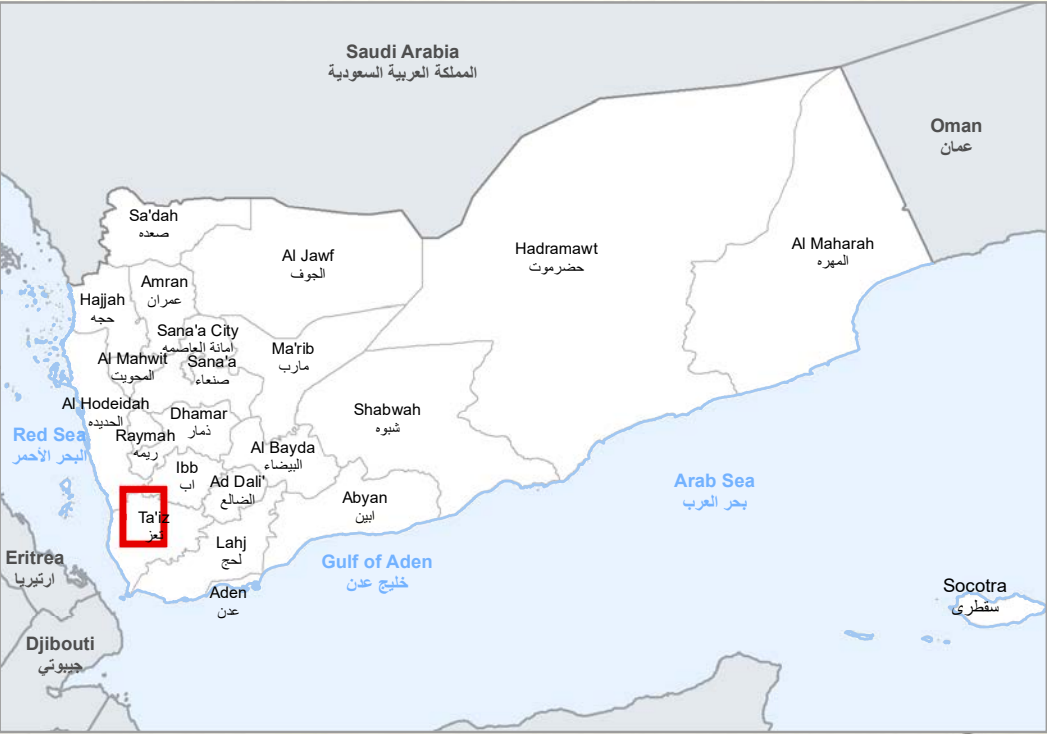
OCHA Maqbanah District Reference Map (as of 1 November 2019)

الخريطة المرجعية لمديرية مقبنة (بتاريخ 1 نوفمبر 2019)

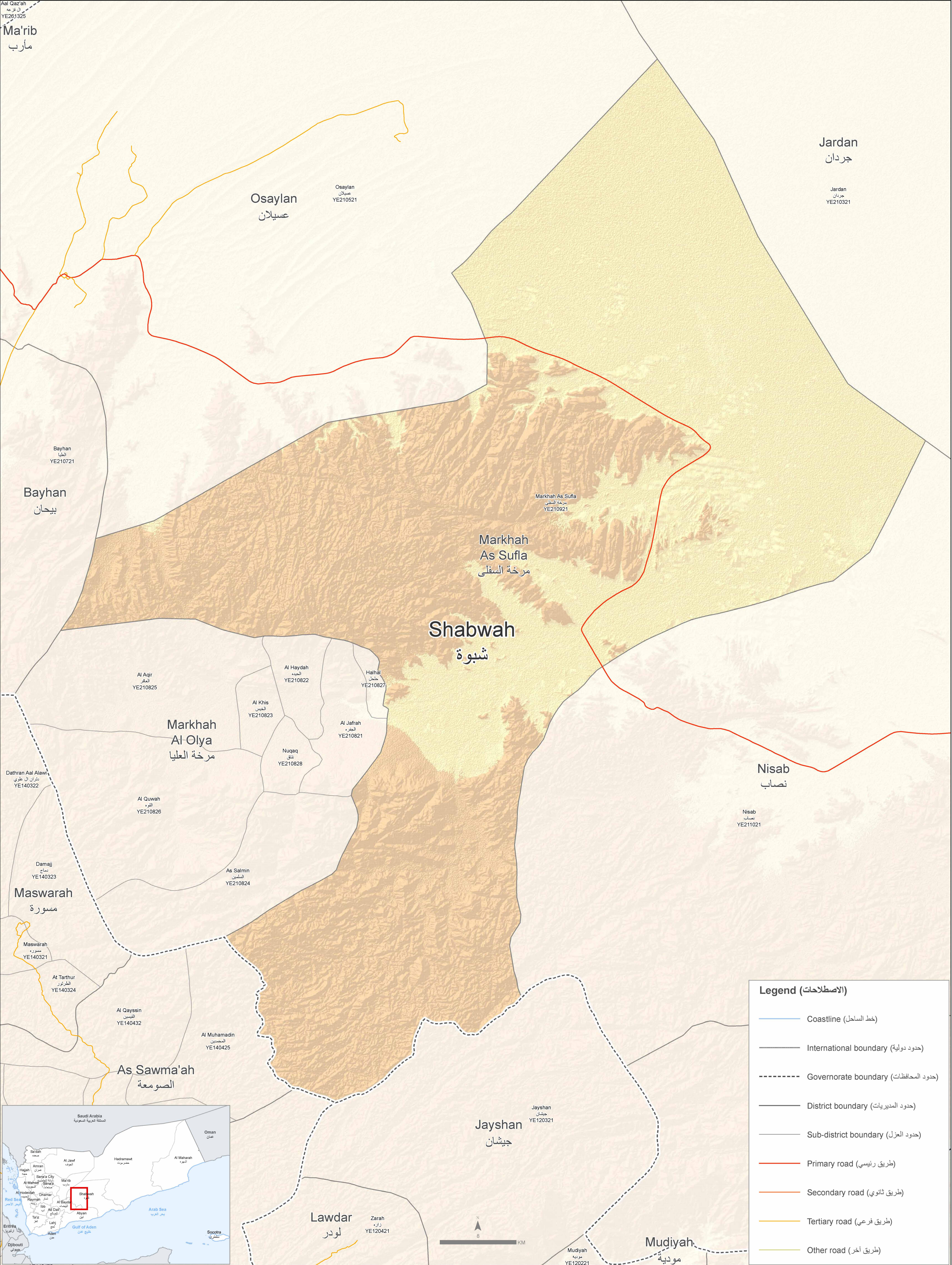


Legend (الاصطلاحات)

- Coastline (خط الساحل)
- International boundary (حدود دولية)
- Governorate boundary (حدود المحافظات)
- District boundary (حدود المديرية)
- Sub-district boundary (حدود الجزل)
- Primary road (طريق رئيسي)
- Secondary road (طريق ثانوي)
- Tertiary road (طريق فرعي)
- Other road (طريق آخر)

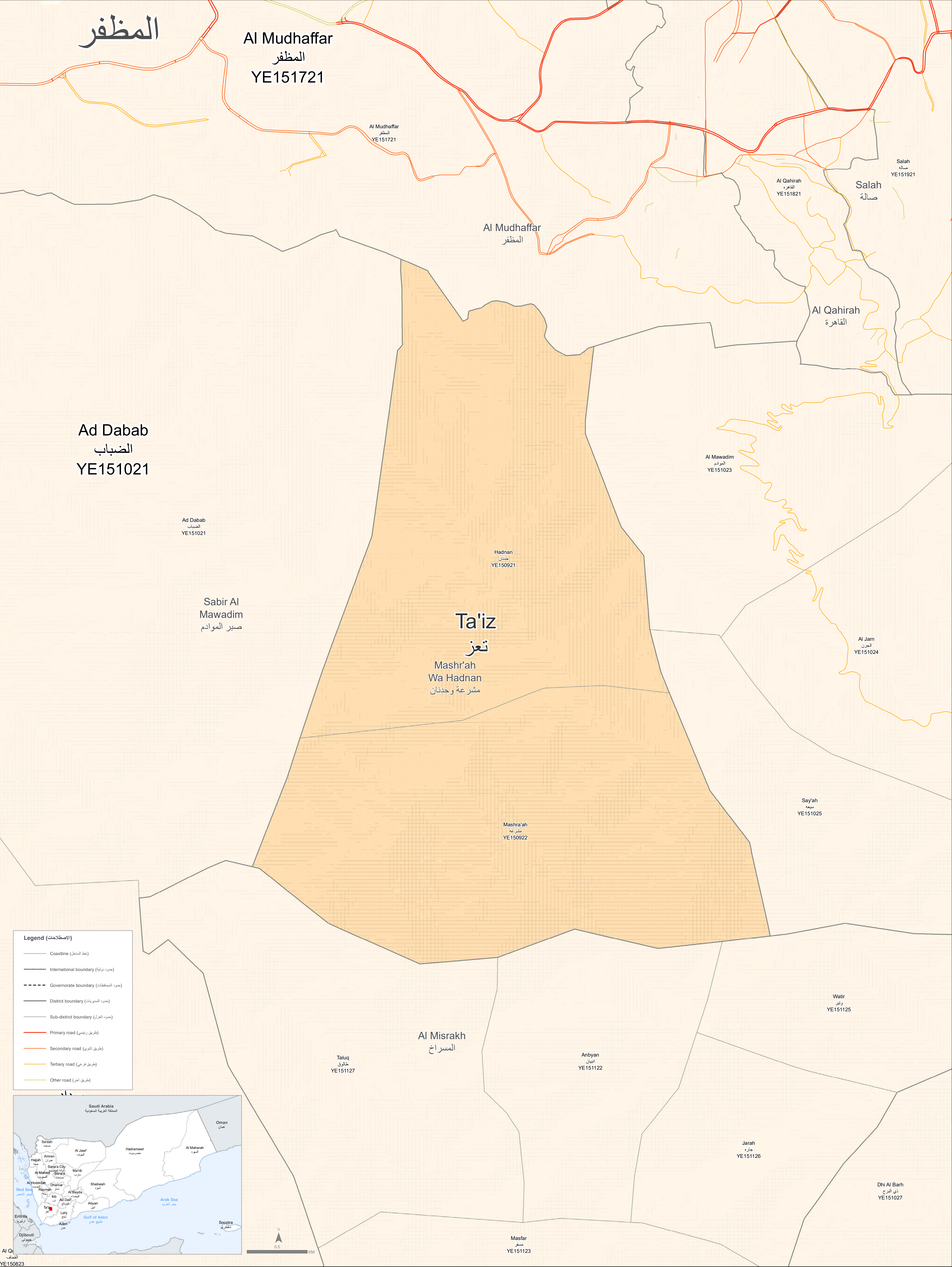


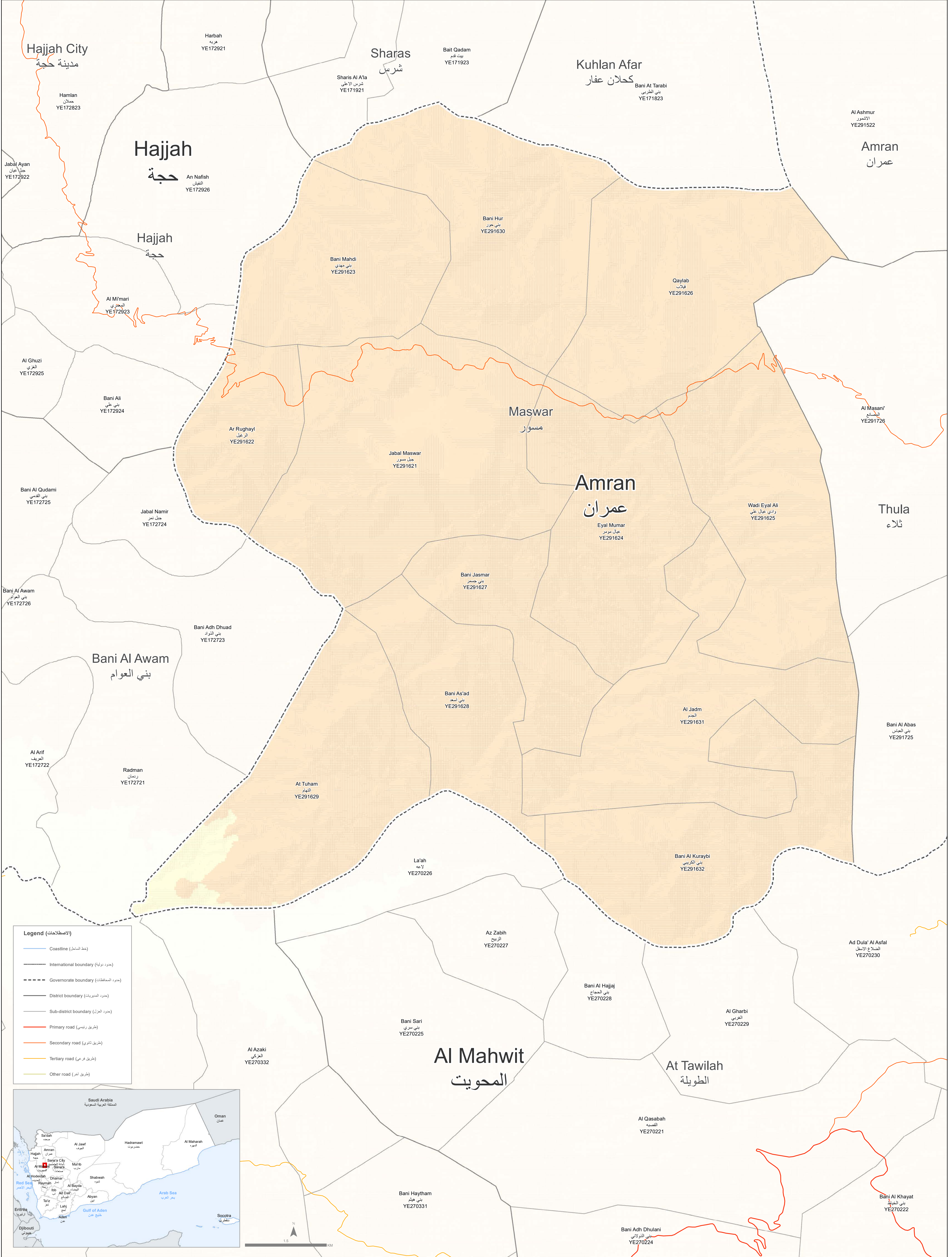






YEMEN



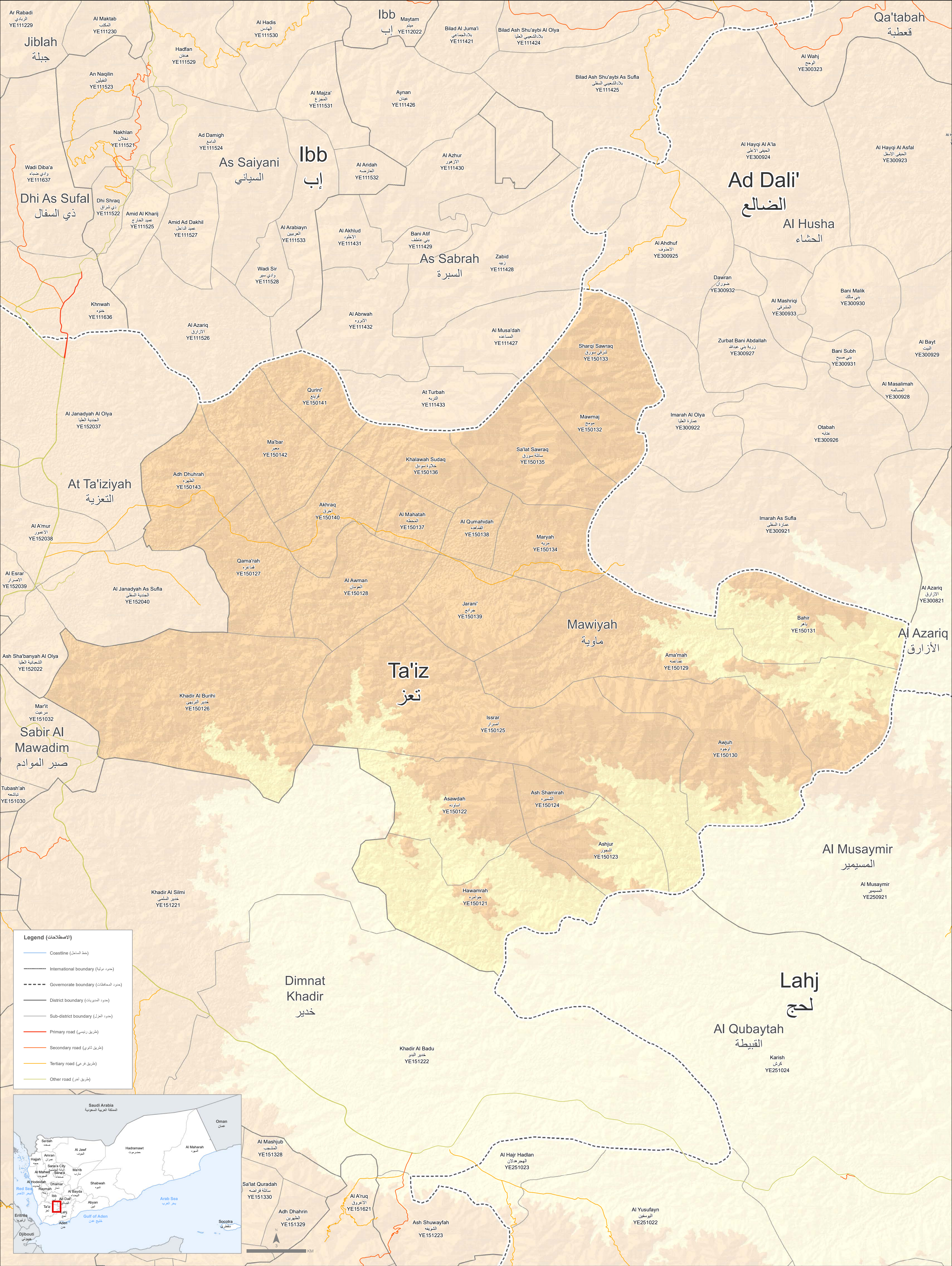




YEMEN

OCHA Mawiyah District Reference Map (as of 1 November 2019)

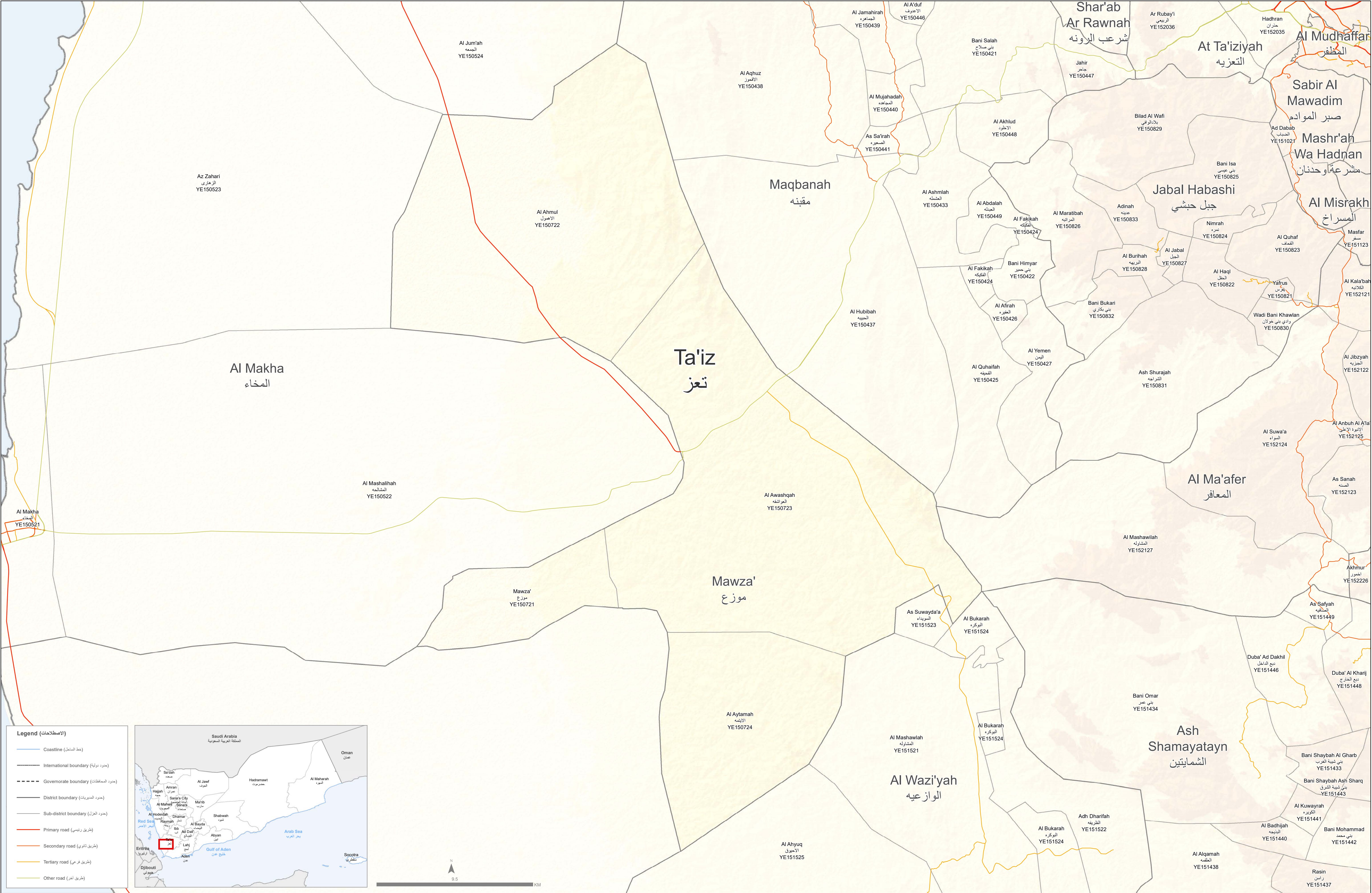
الخريطة المرجعية لمديرية ماوية (بتاريخ 1 نوفمبر 2019)

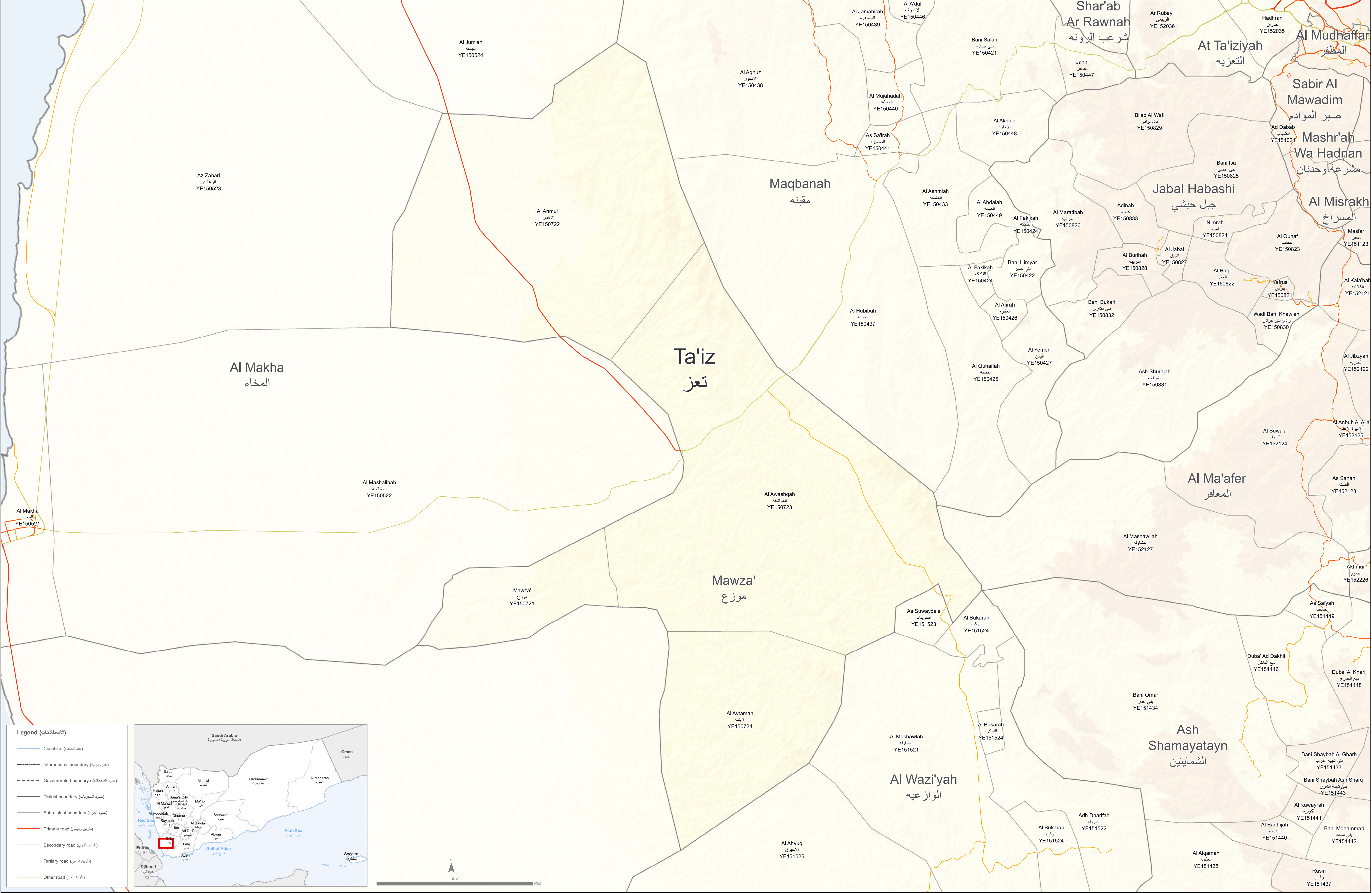


The boundaries and names shown and the designations used on this map do not imply official endorsement or acceptance by the United Nations.

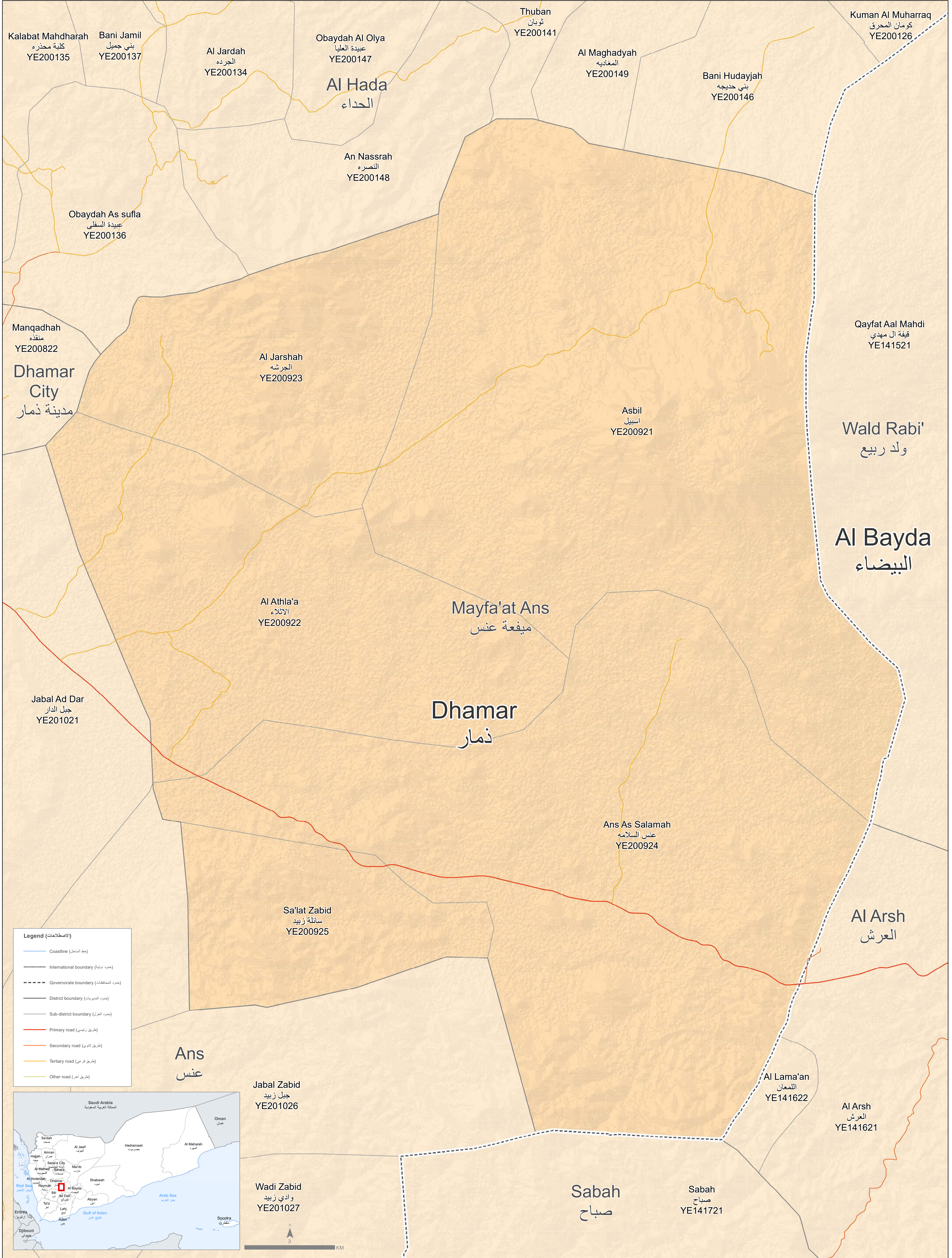
Source: GeoY/CSO.OSM Creation date: 06 December 2021 Feedback: ochayemen@un.org https://www.humanitarianresponse.info/

لا تعني الحدود والتسميات التي تظهر والمستخدمة في هذه الخريطة إقراراً أو قبولاً رسمياً بها من قبل الأمم المتحدة
المصادر: التسمية الجغرافية المركزية للأمم المتحدة، 06 ديسمبر 2021
تاريخ الإصدار: 06 ديسمبر 2021
مزيد من المعلومات: ochayemen@un.org
https://www.humanitarianresponse.info/



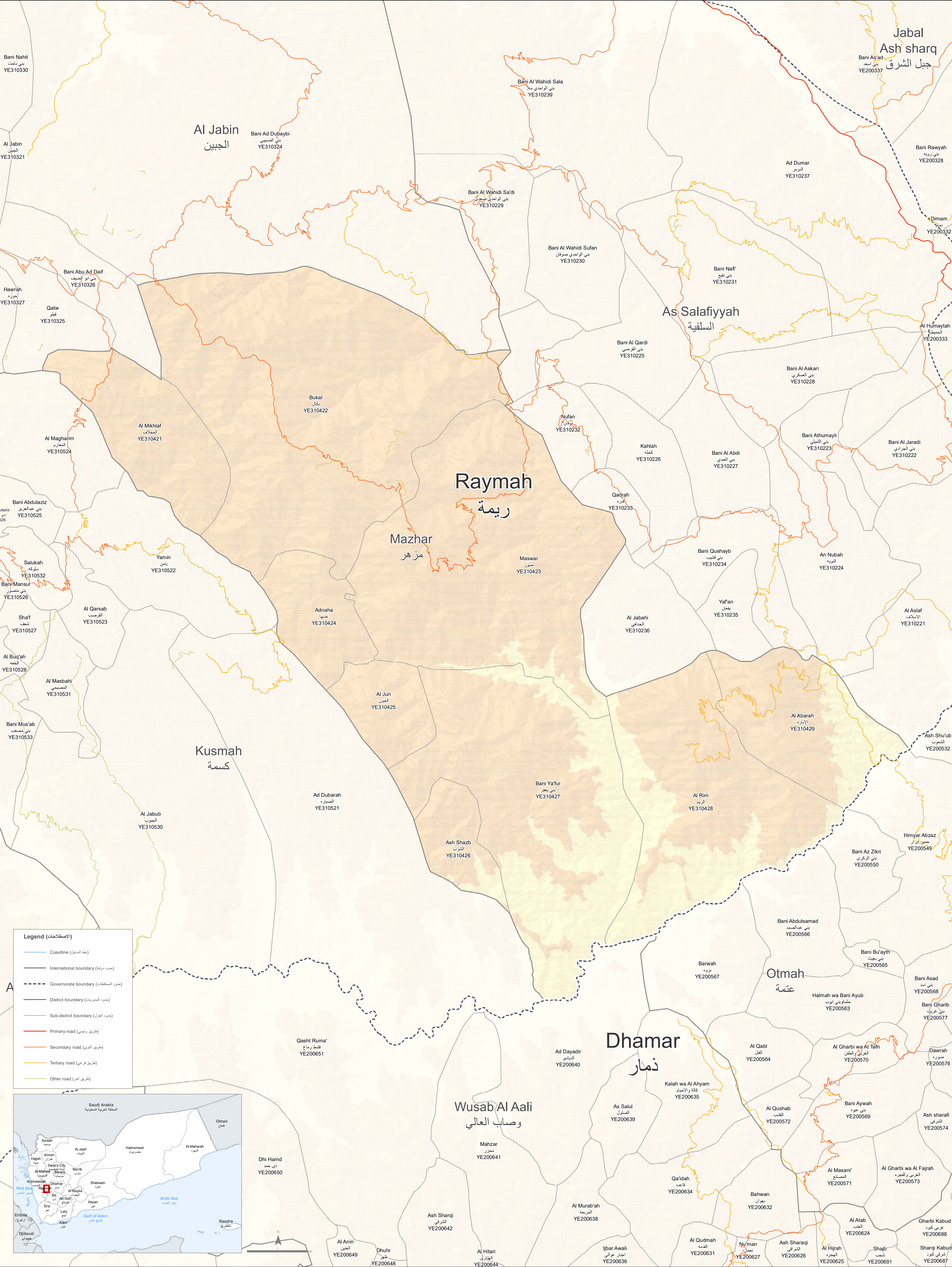






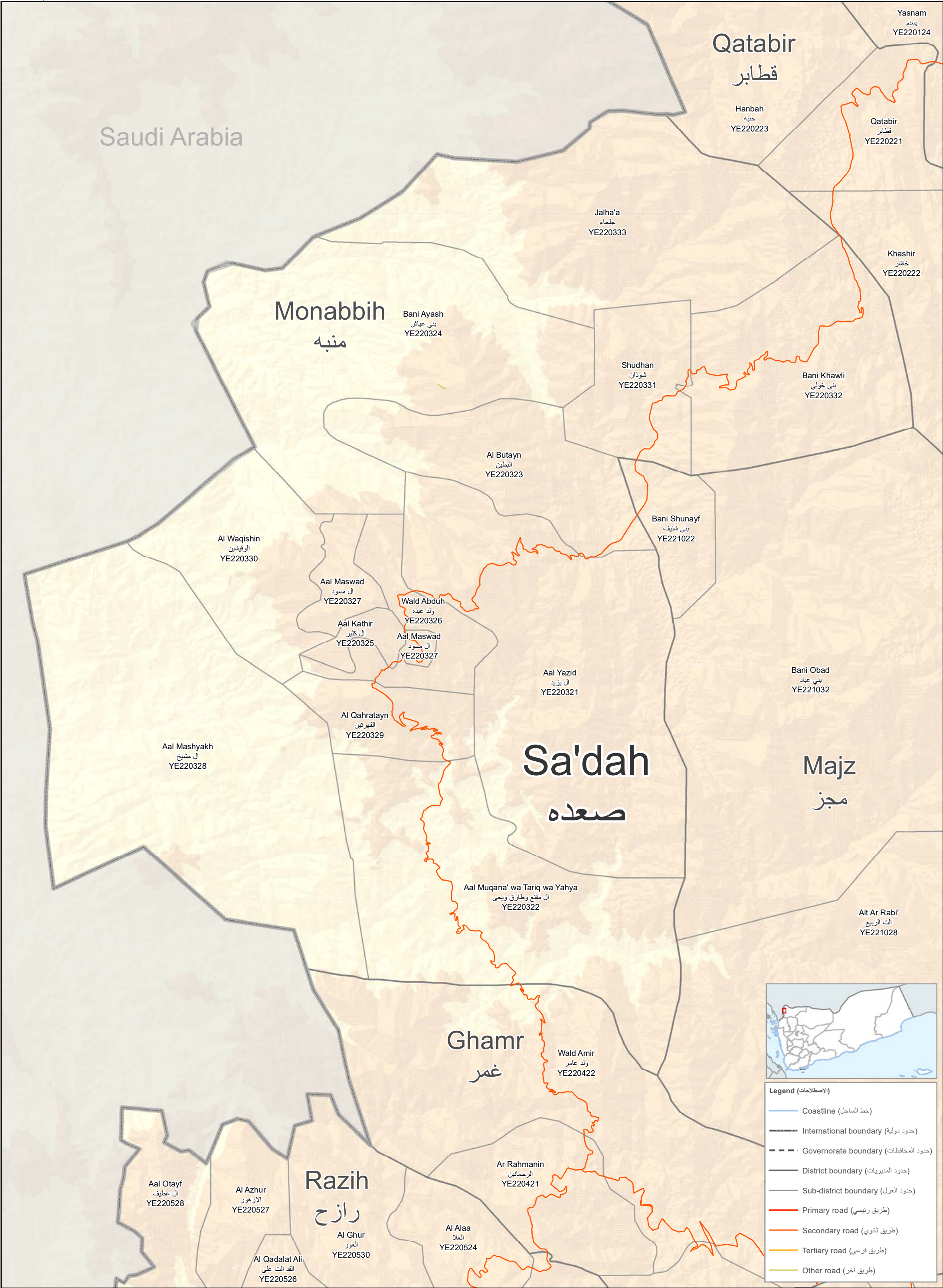


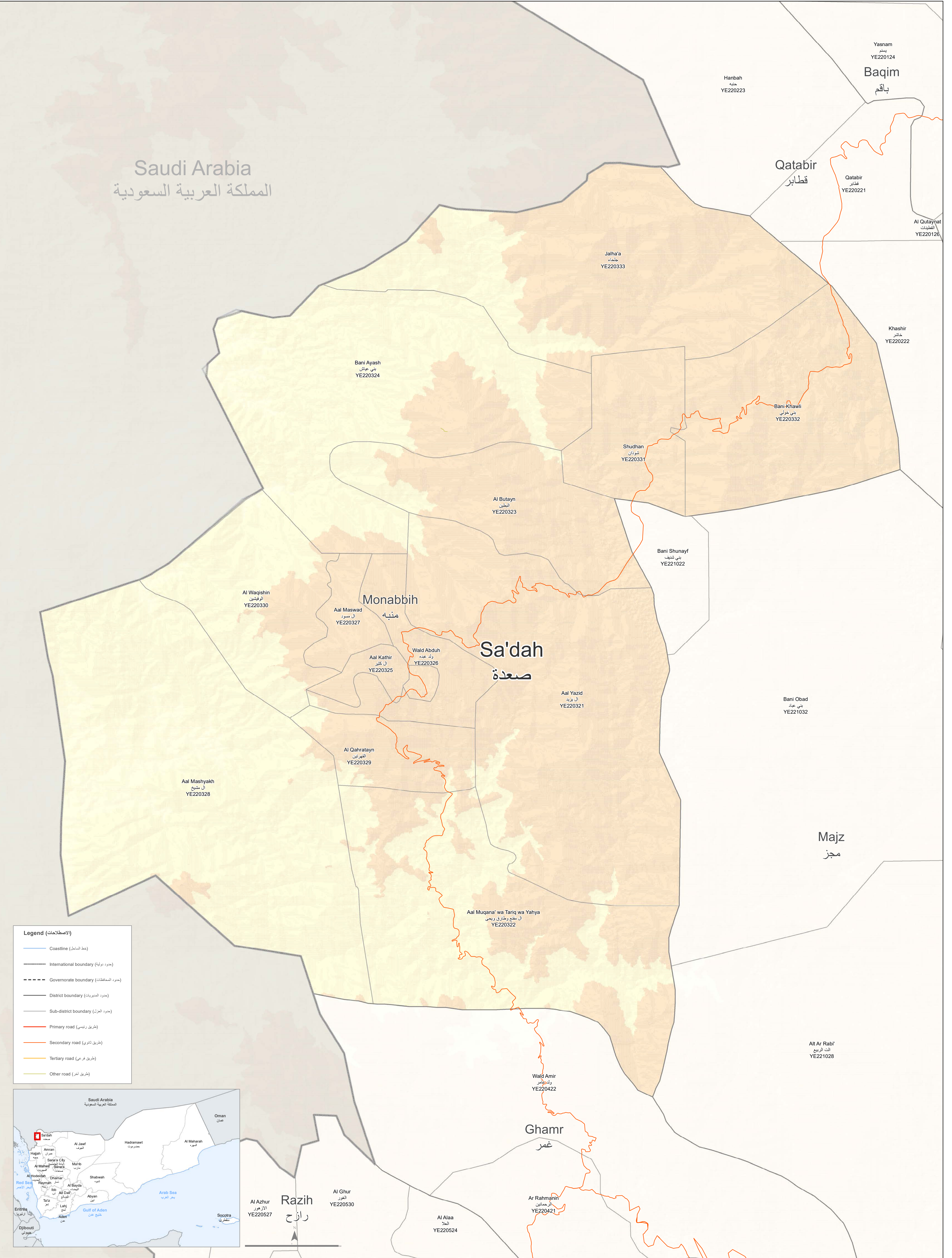
YEMEN

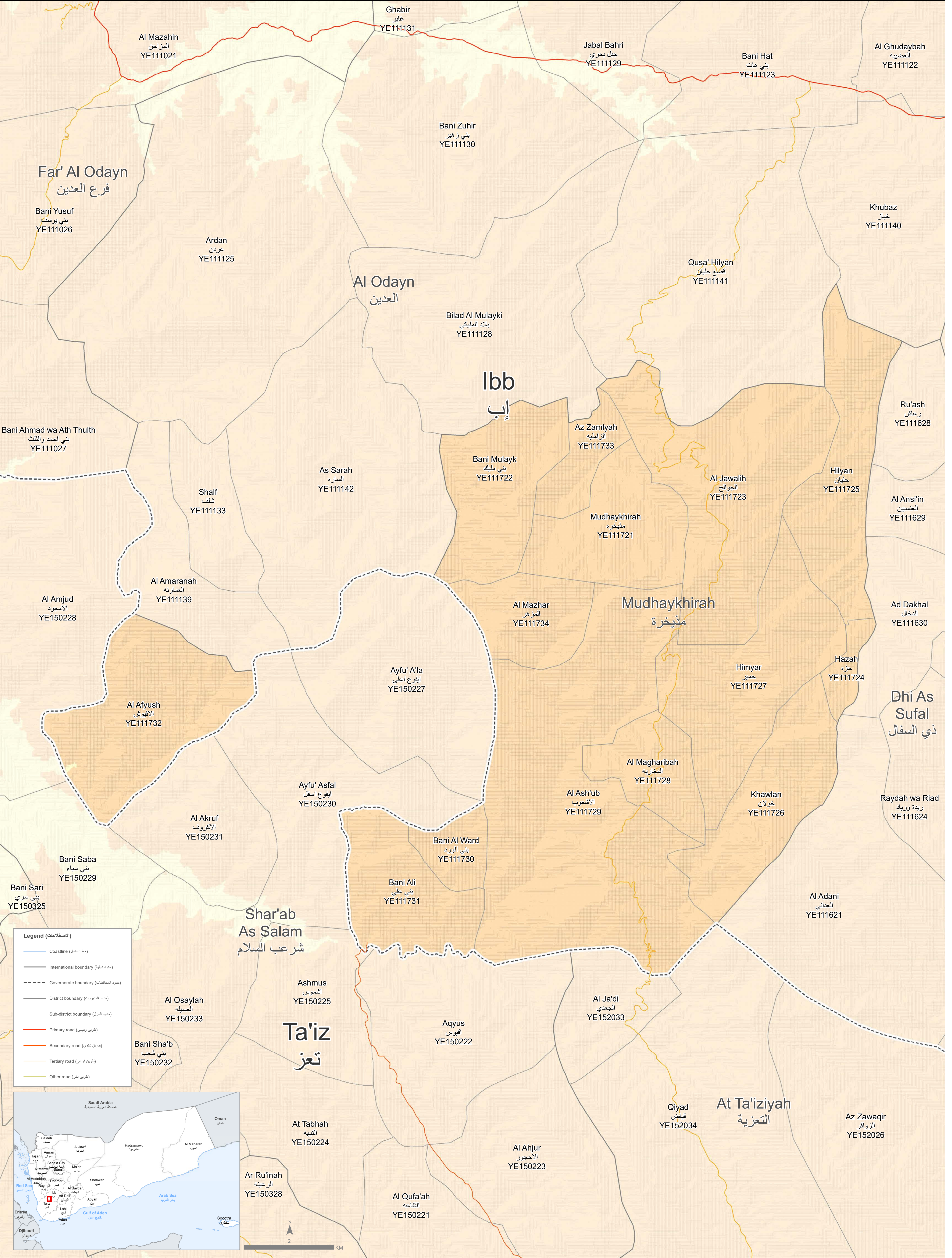










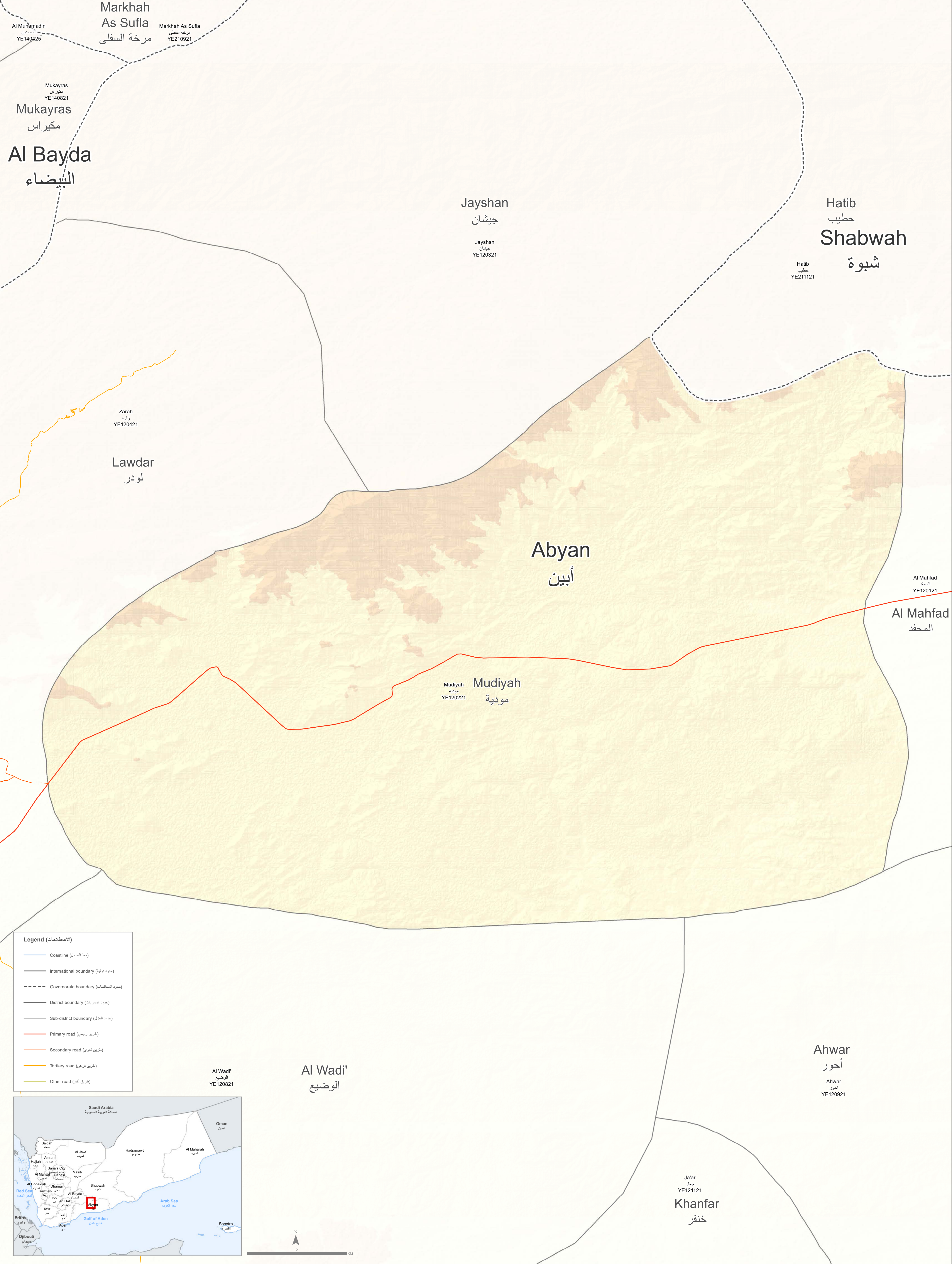


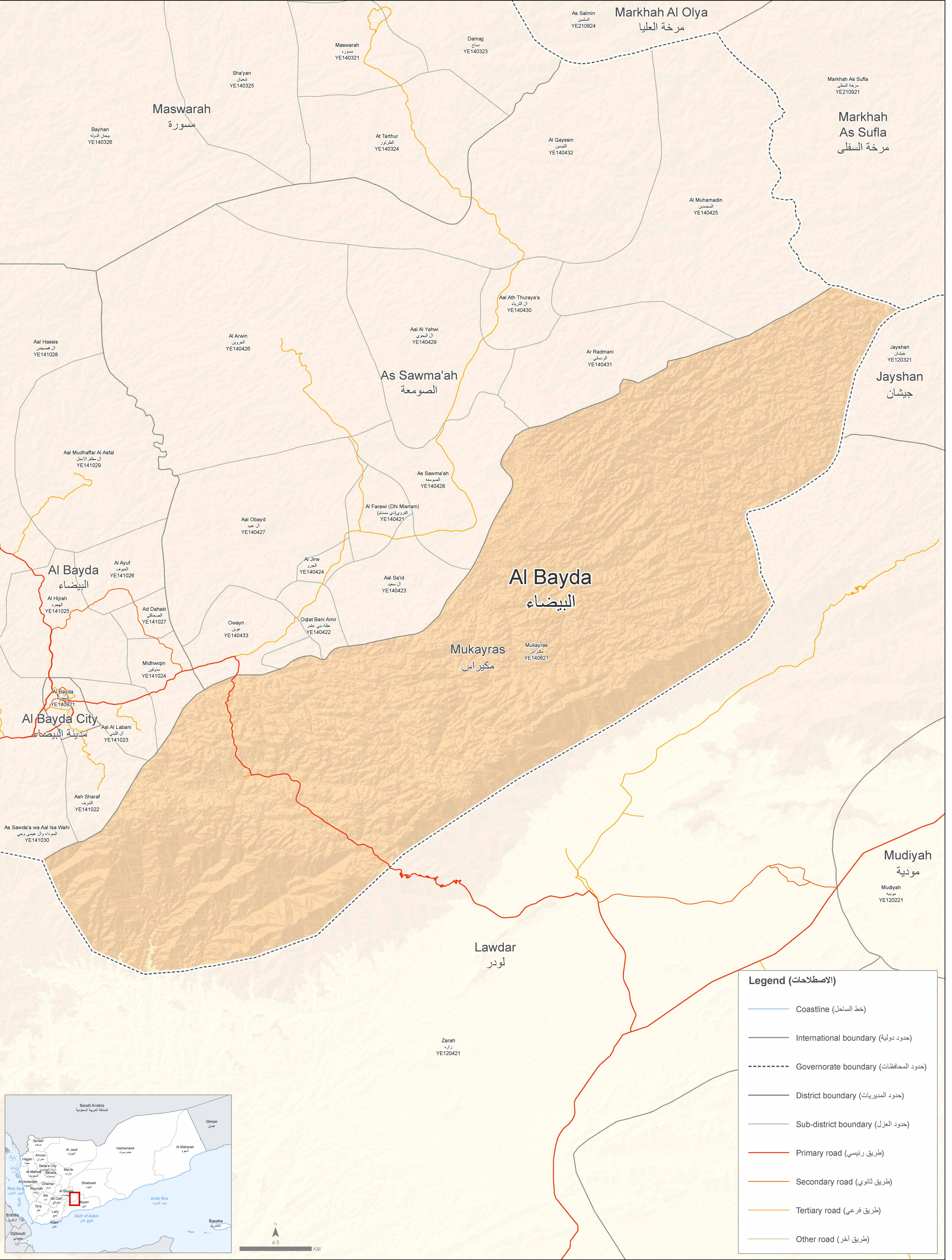


YEMEN

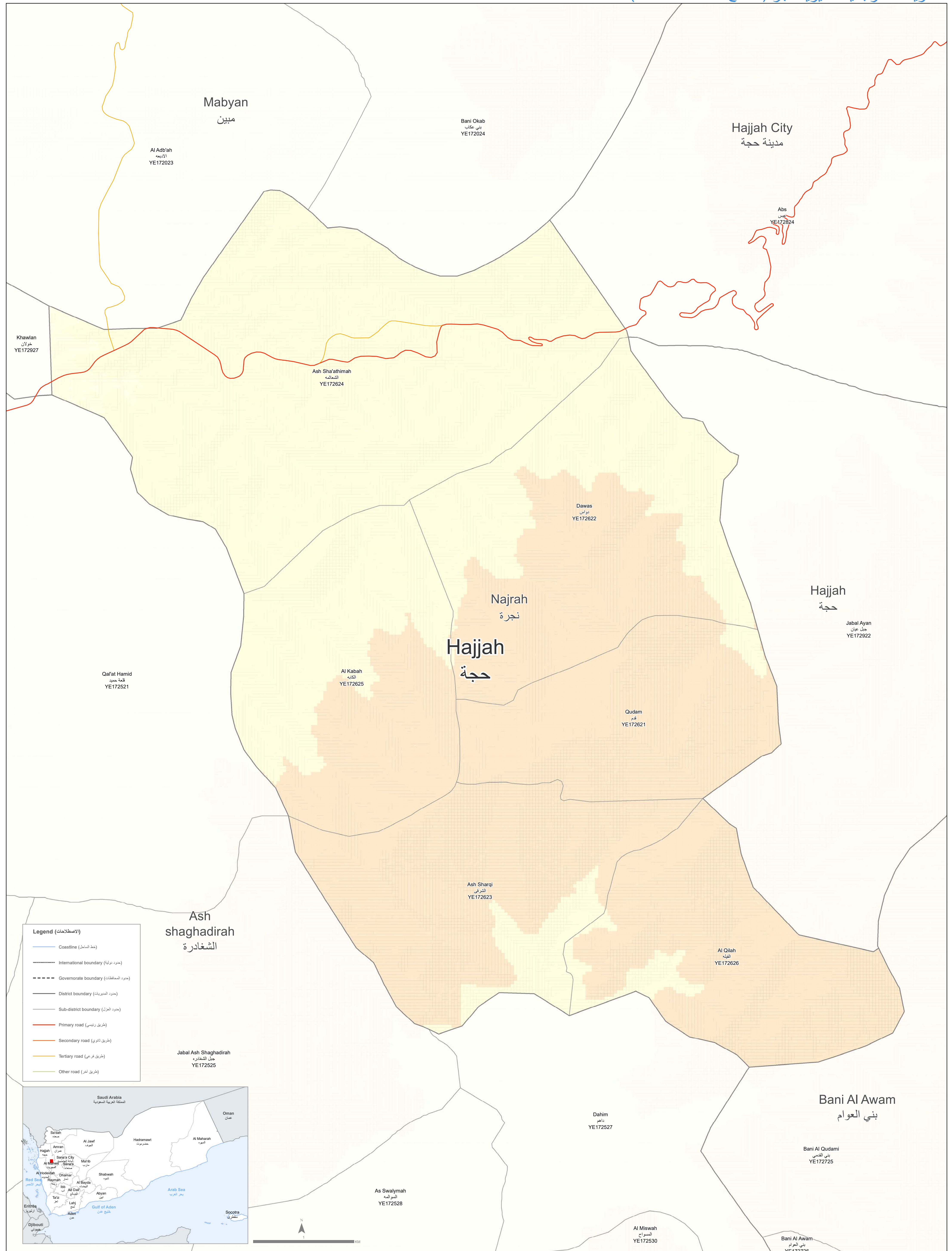
OCHA Mudiyah District Reference Map (as of 1 November 2019)

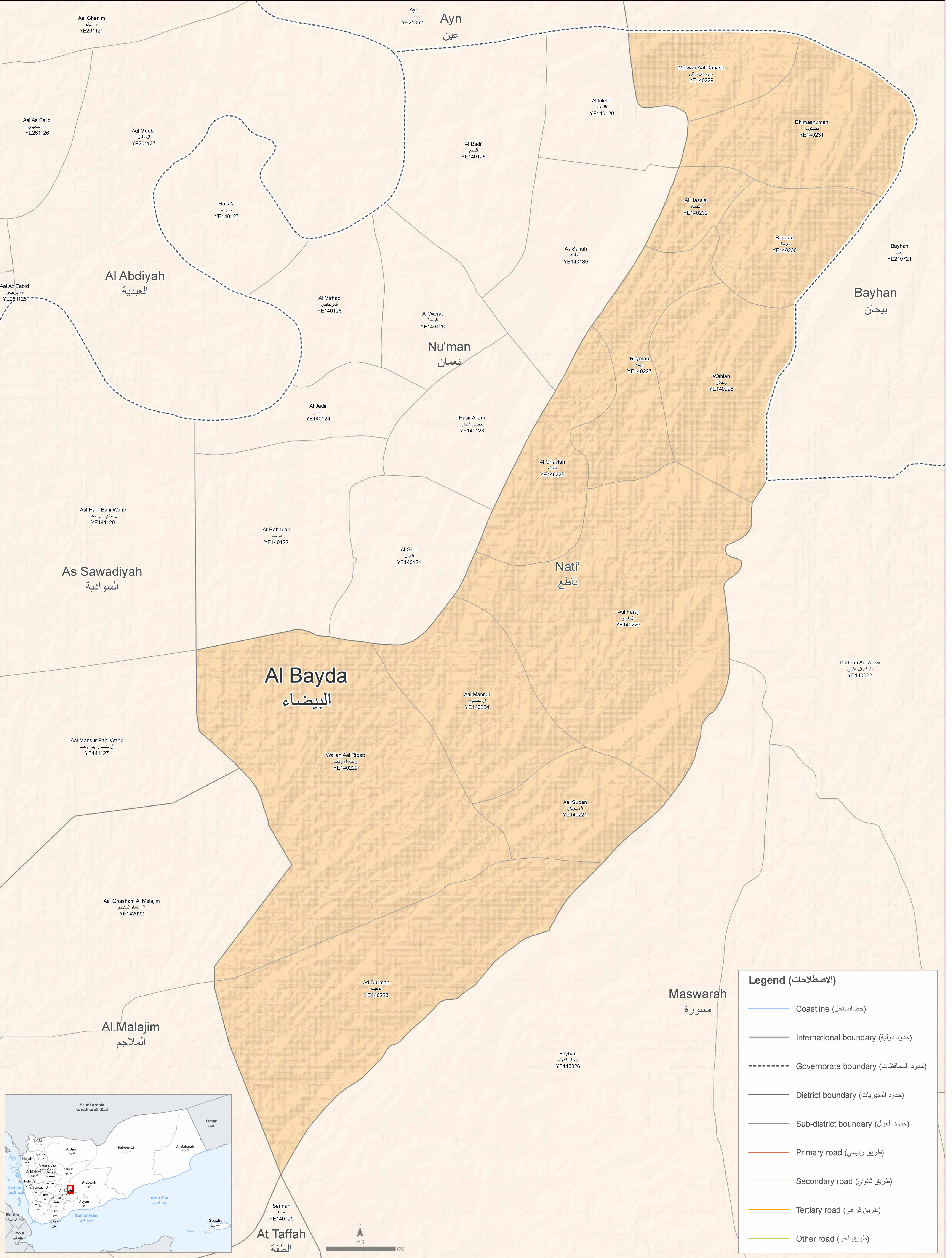
الخريطة المرجعية لمديرية مودية (بتاريخ 1 نوفمبر 2019)

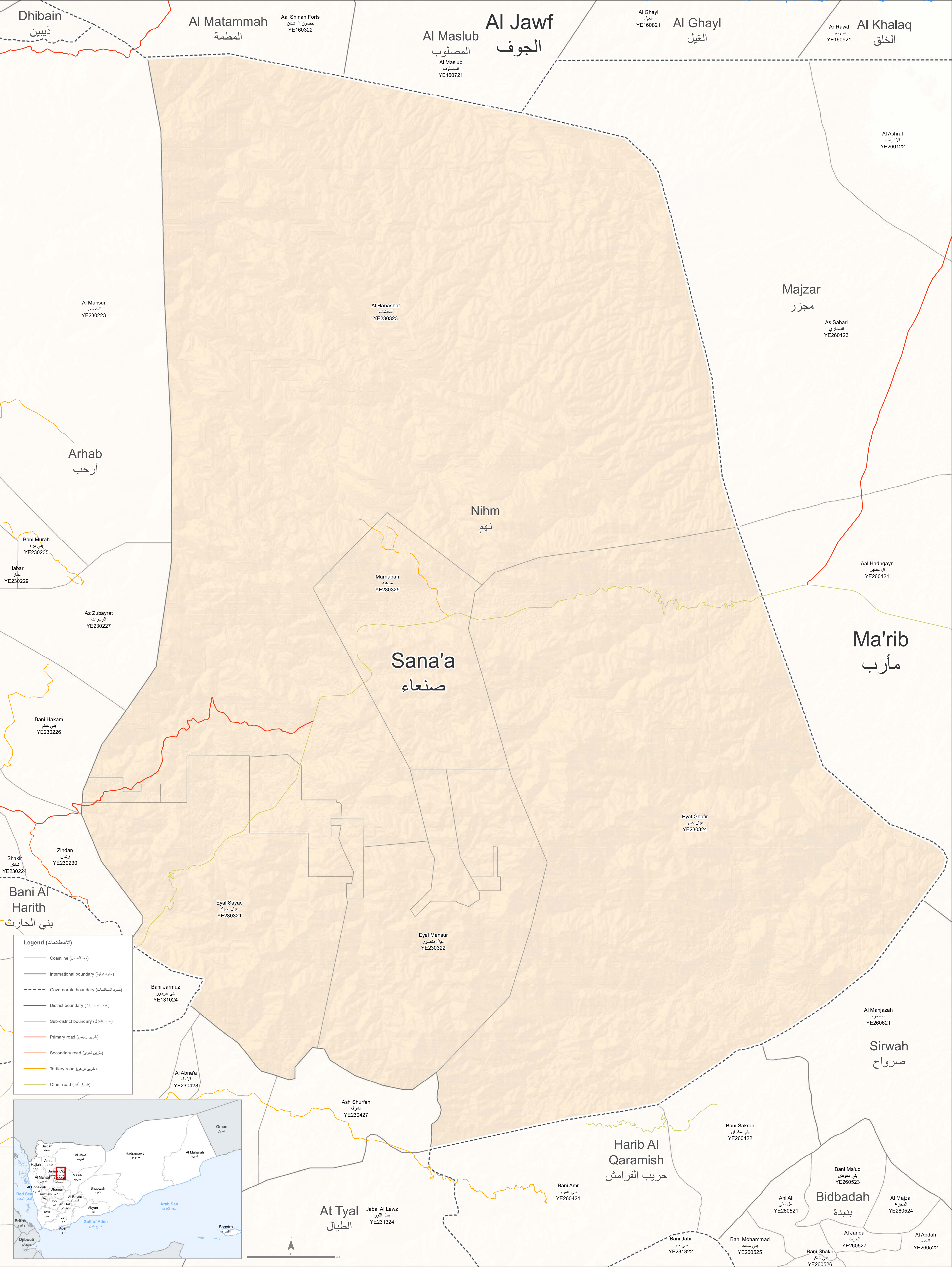


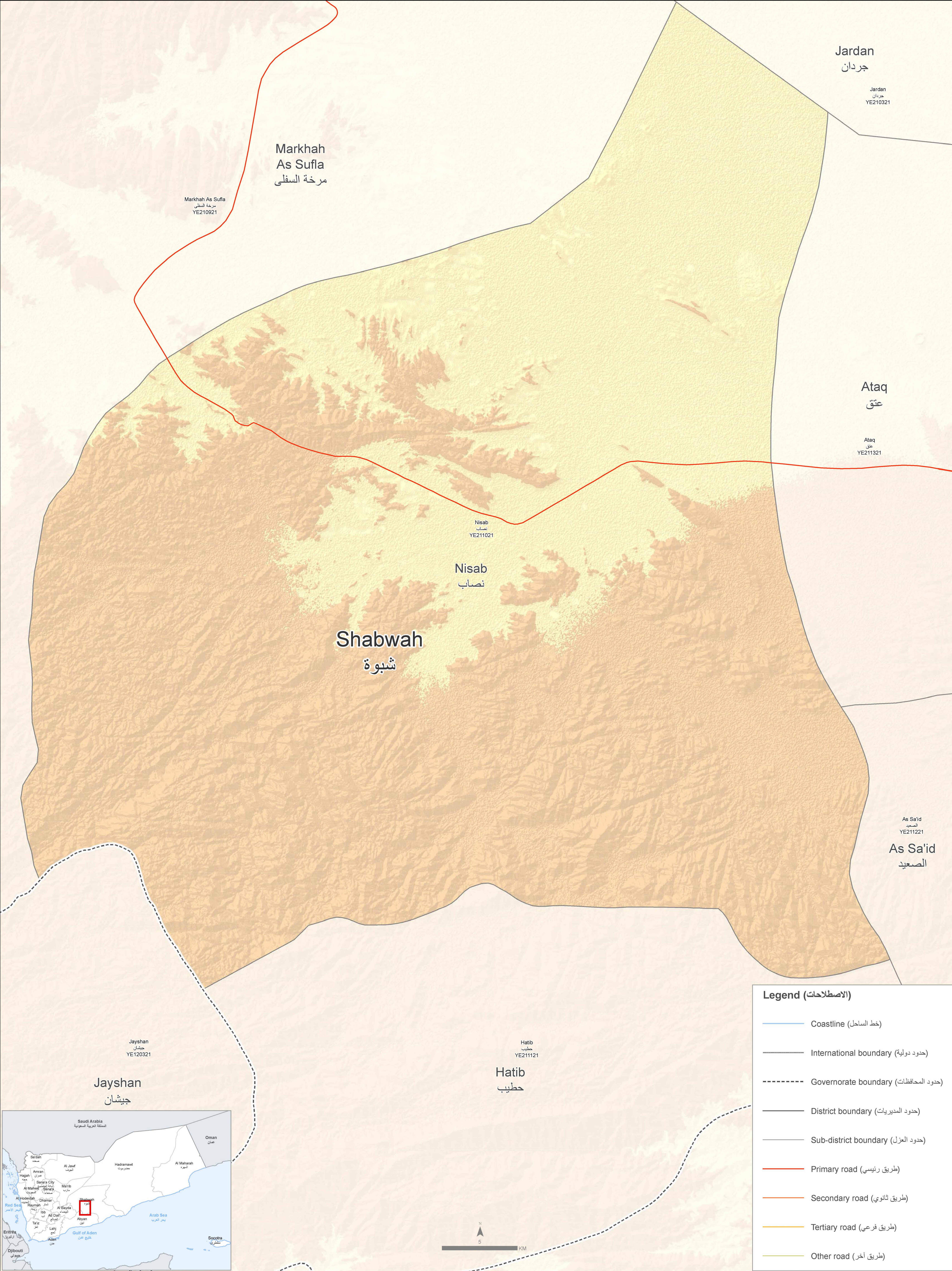


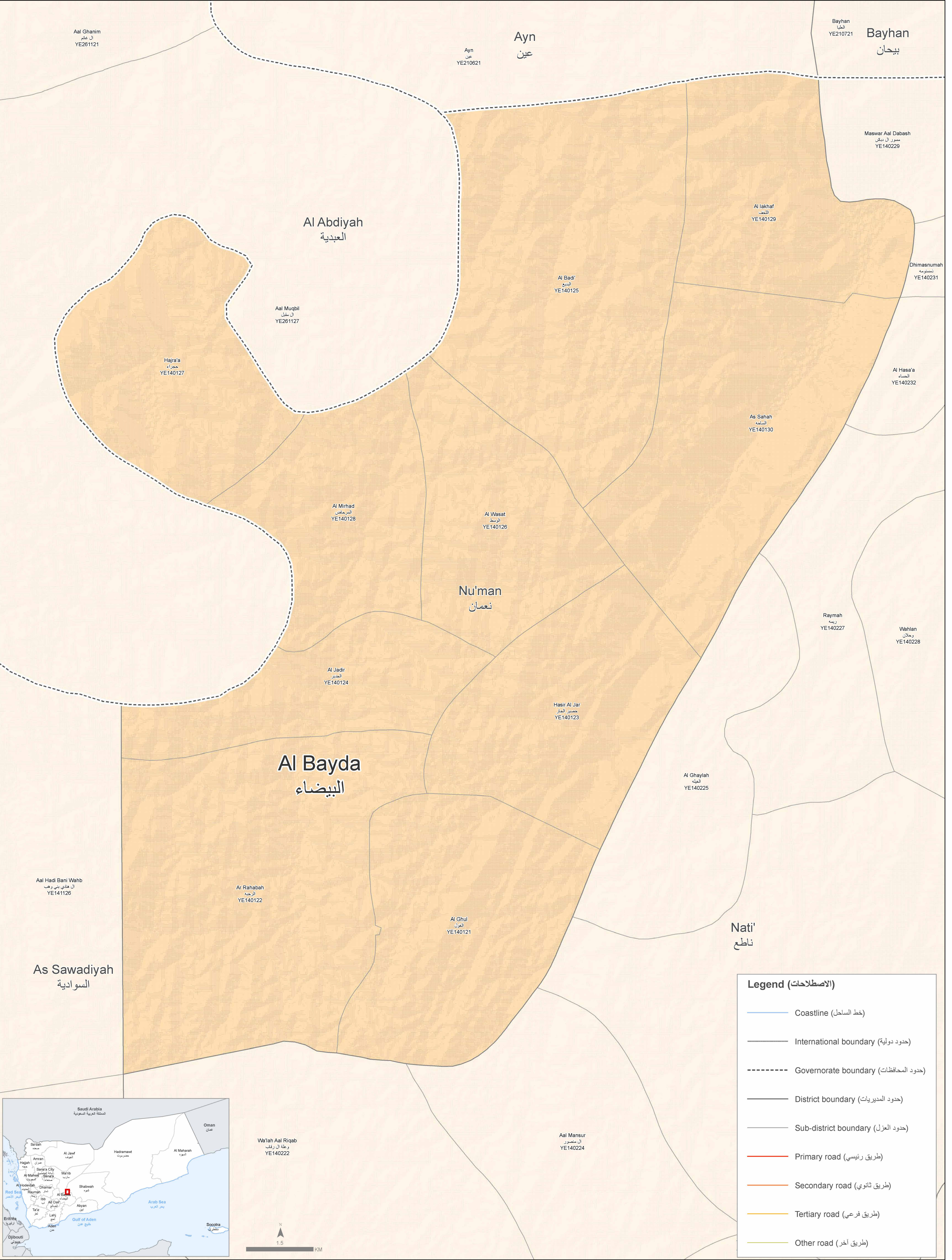


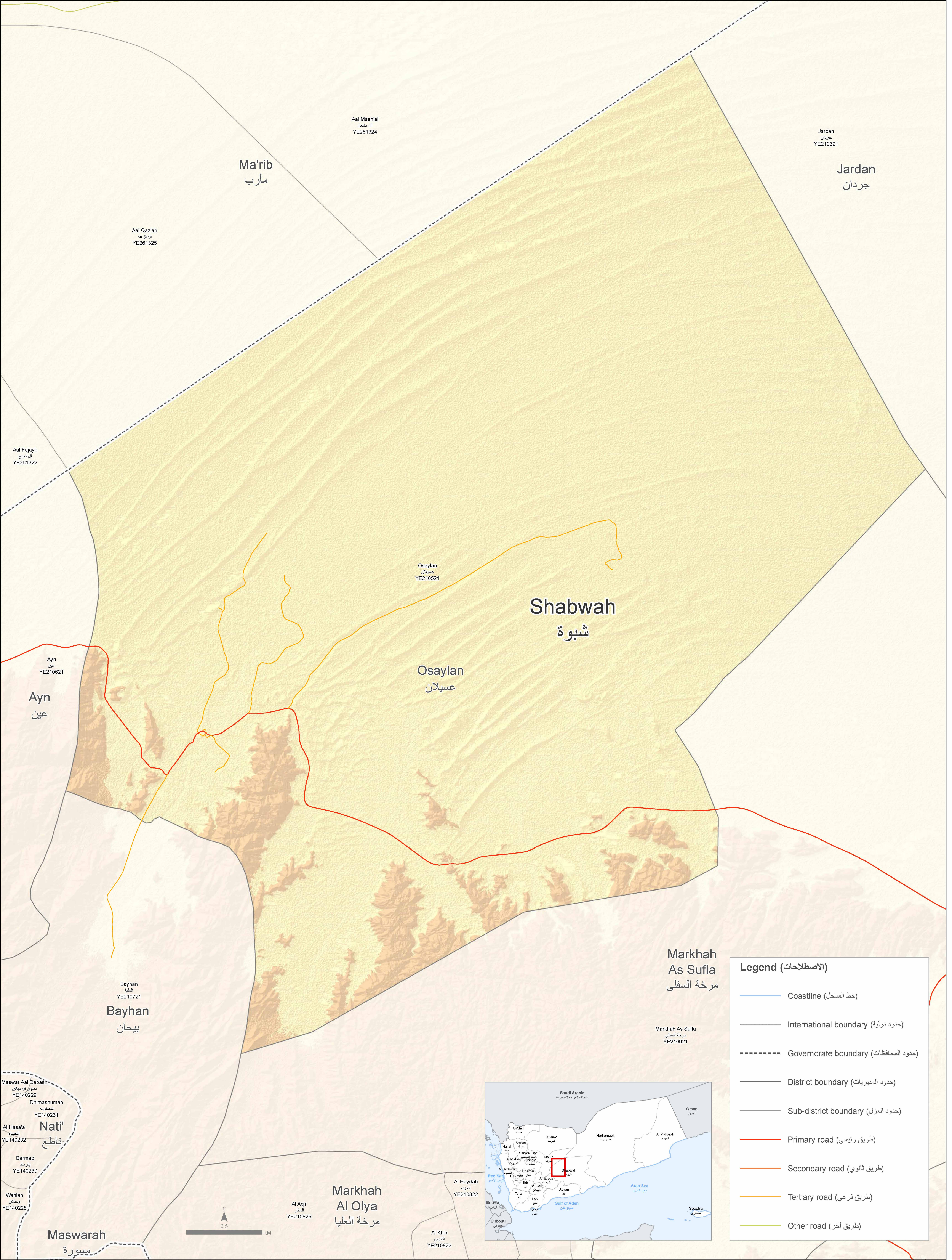


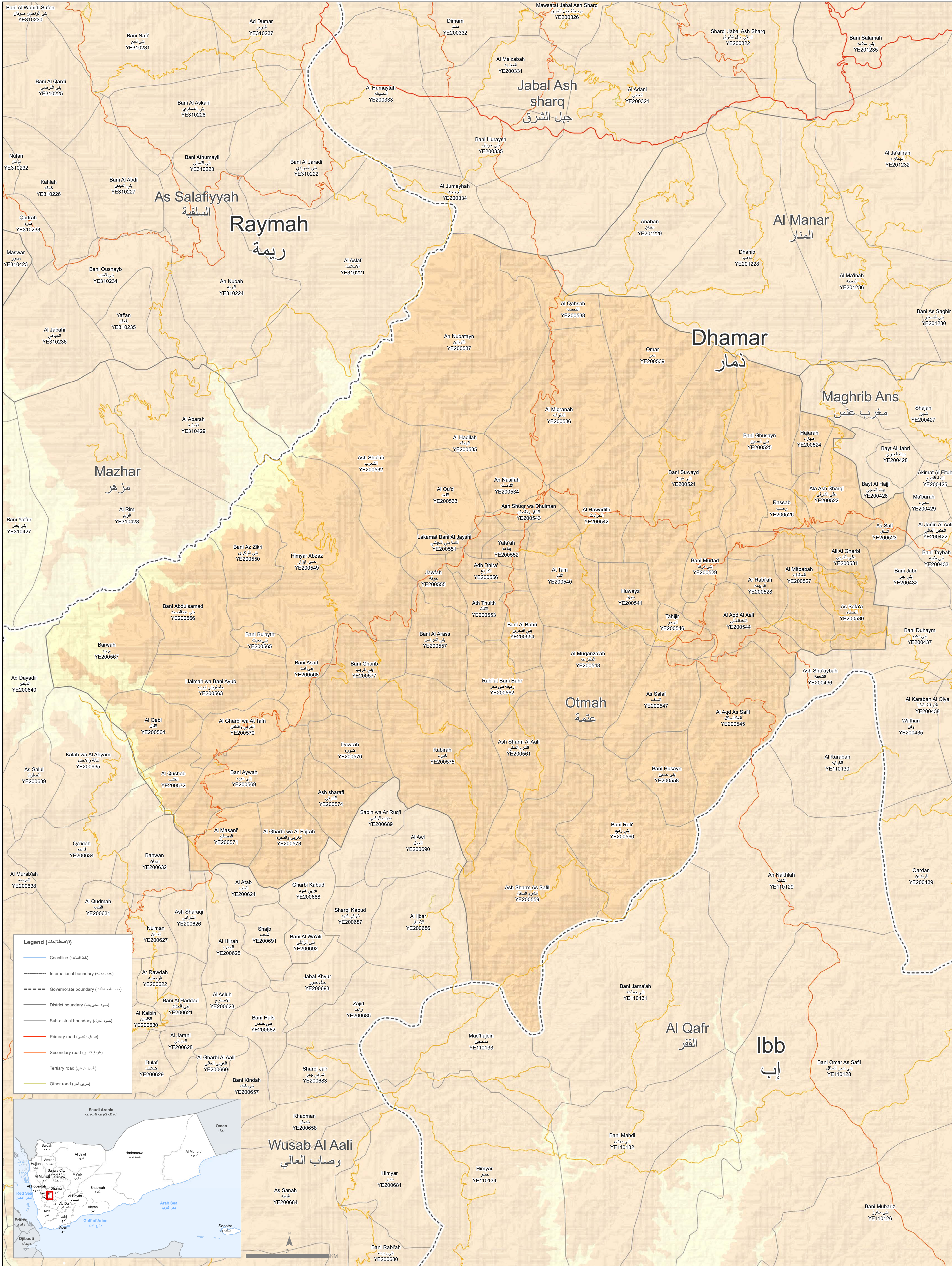


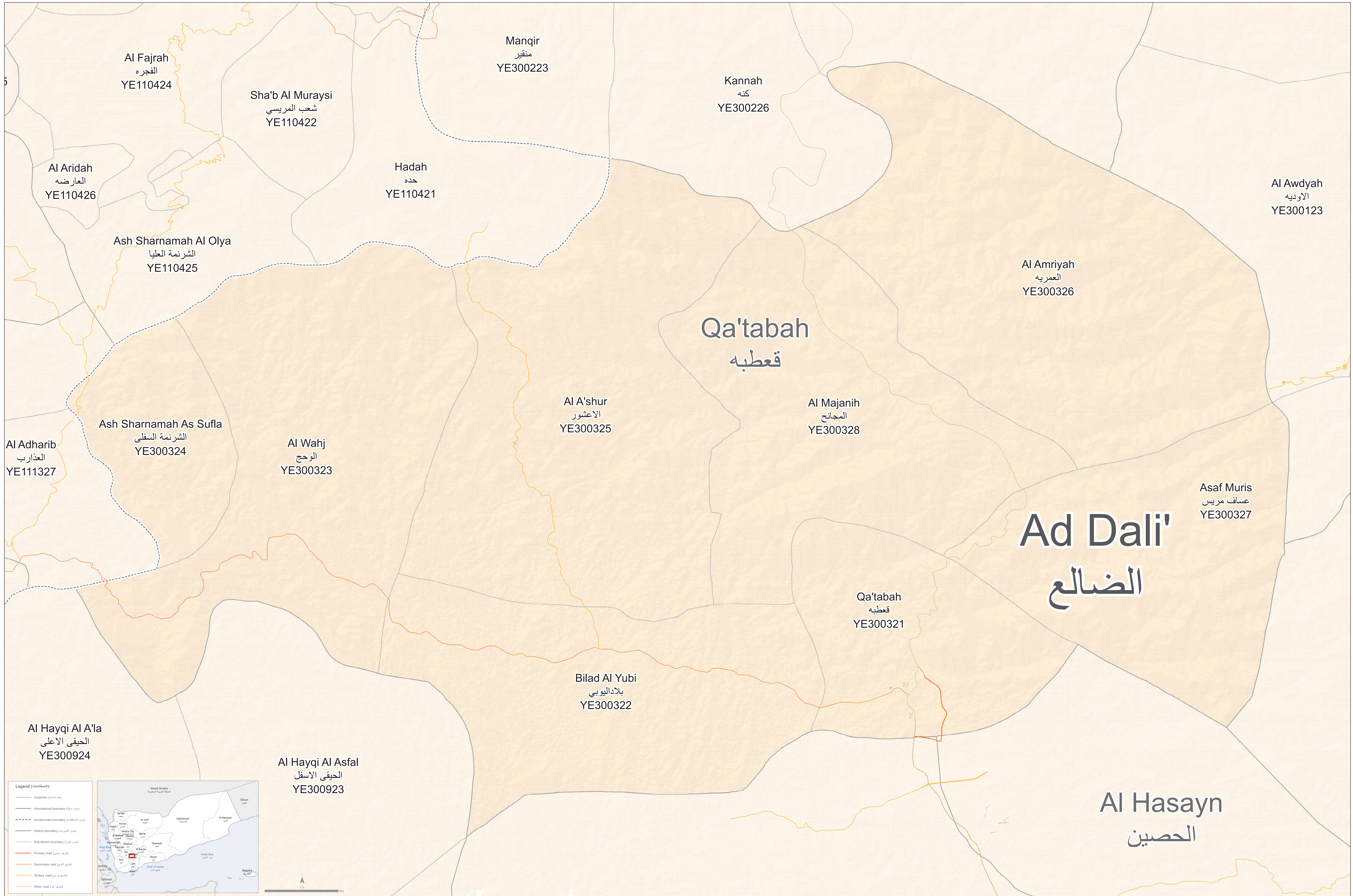


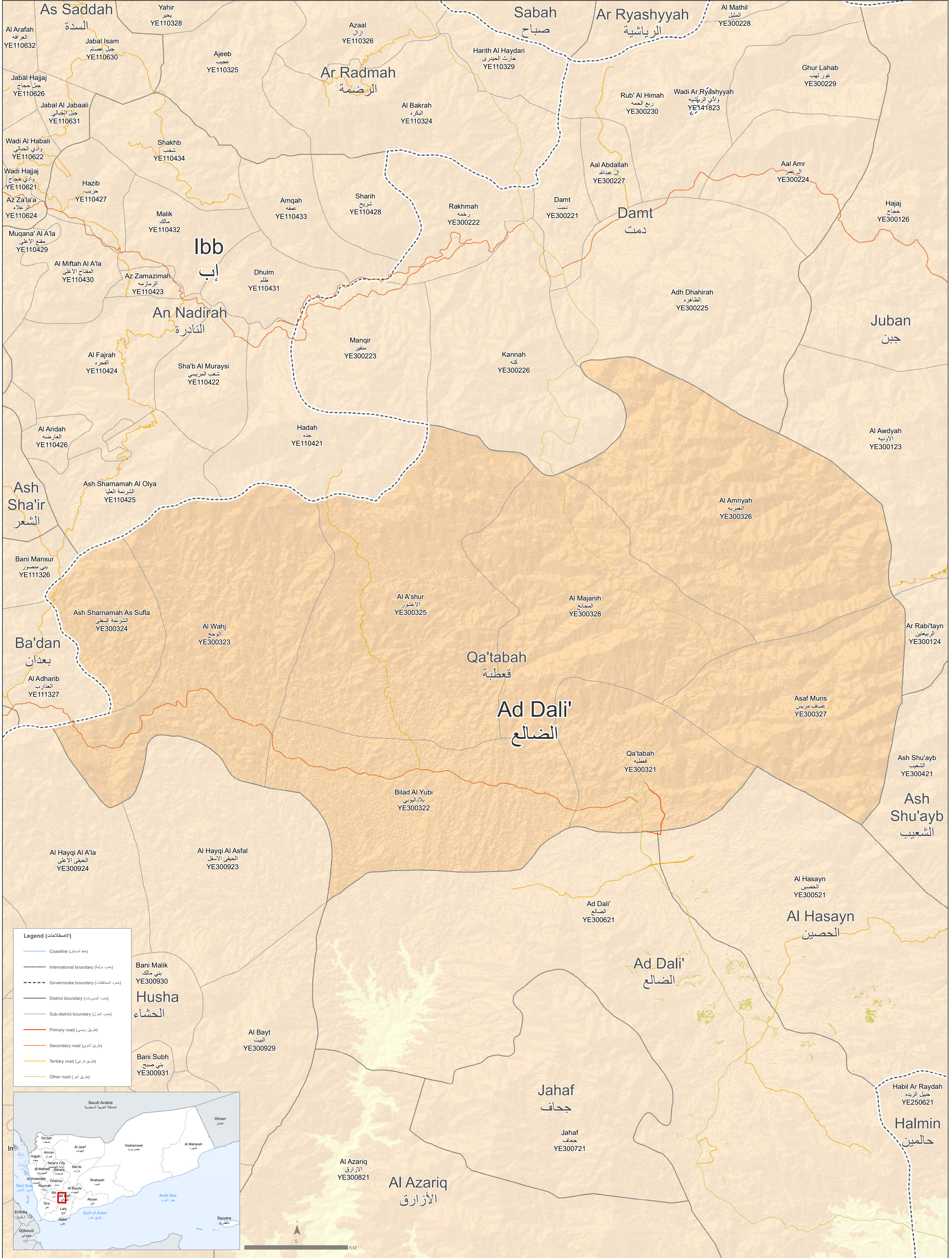


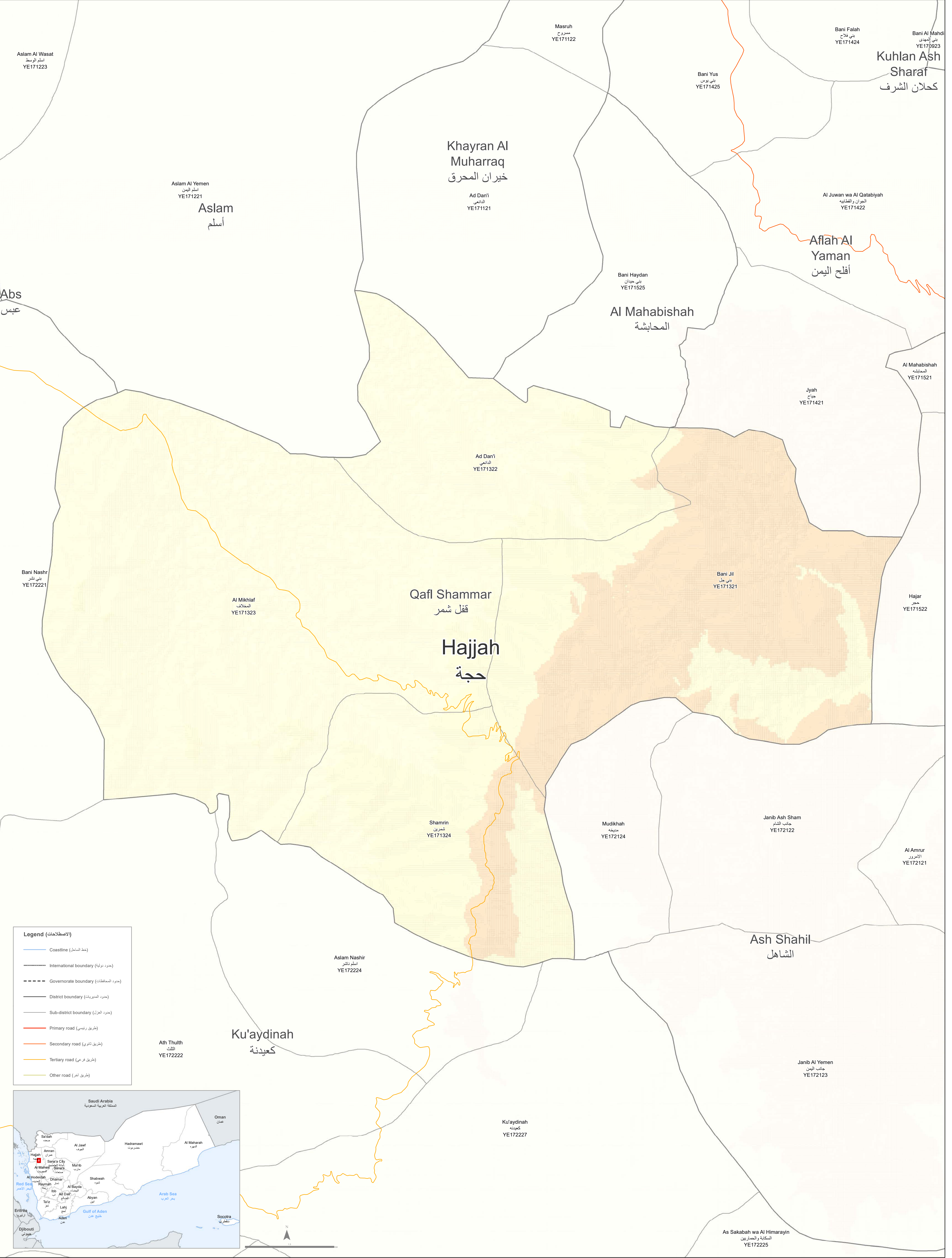






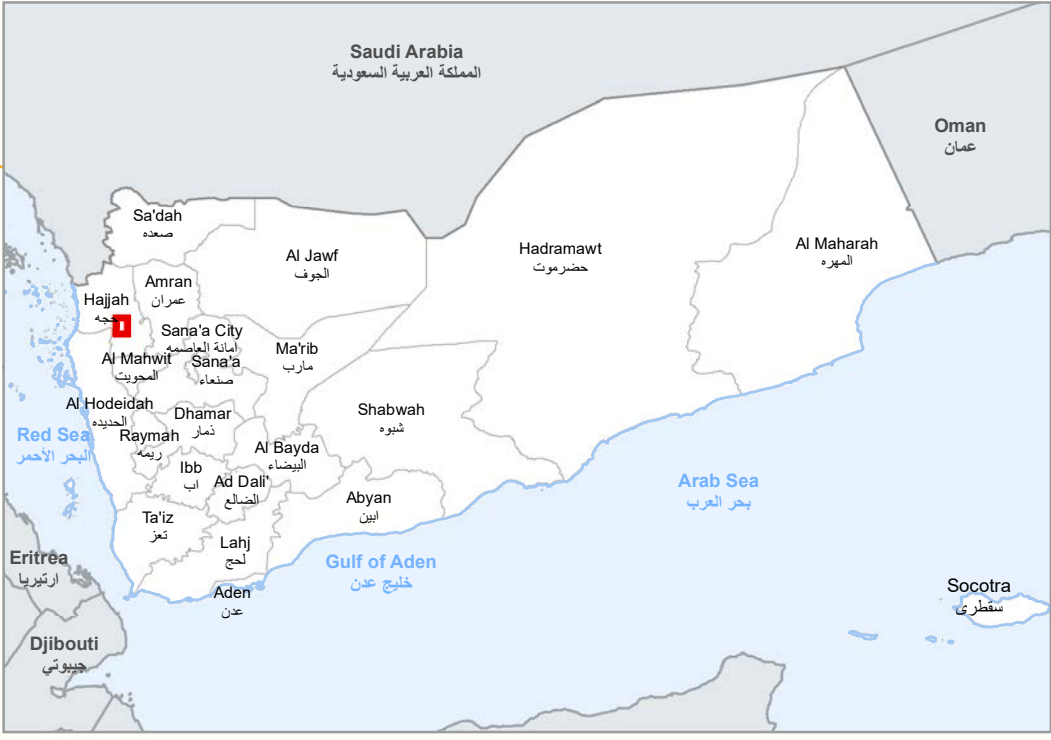


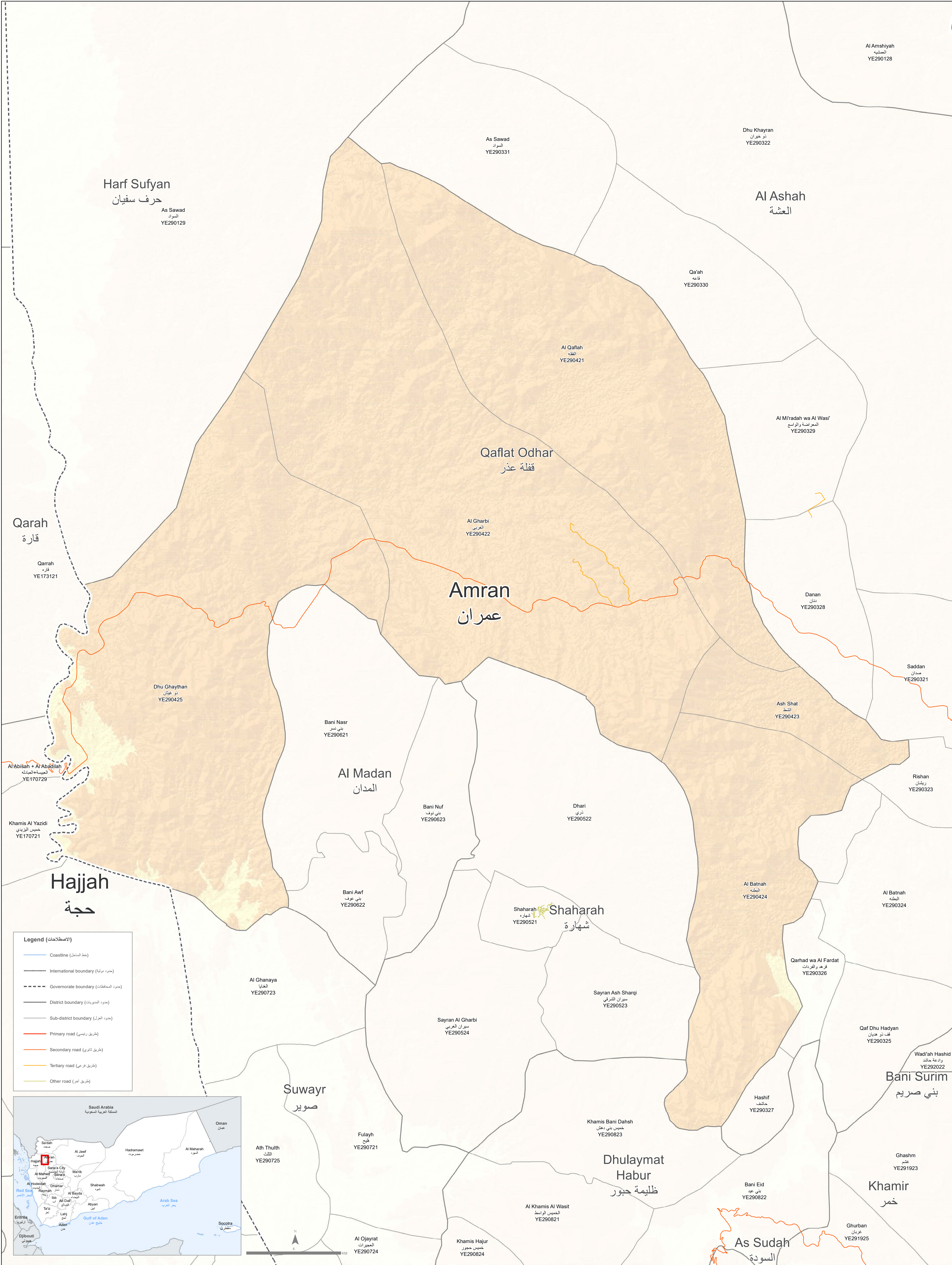




Legend (الاصطلاحات)

- Coastline (خط الساحل)
- International boundary (حدود دولية)
- Governorate boundary (حدود المحافظات)
- District boundary (حدود الدوائر)
- Sub-district boundary (حدود الجزل)
- Primary road (طريق رئيسي)
- Secondary road (طريق ثانوي)
- Tertiary road (طريق فرعي)
- Other road (طريق آخر)







Legend (الاصطلاحات)

Coastline (خط الساحل)

International boundary (حدود دولية)

Governorate boundary (حدود المحافظات)

District boundary (حدود المديريات)

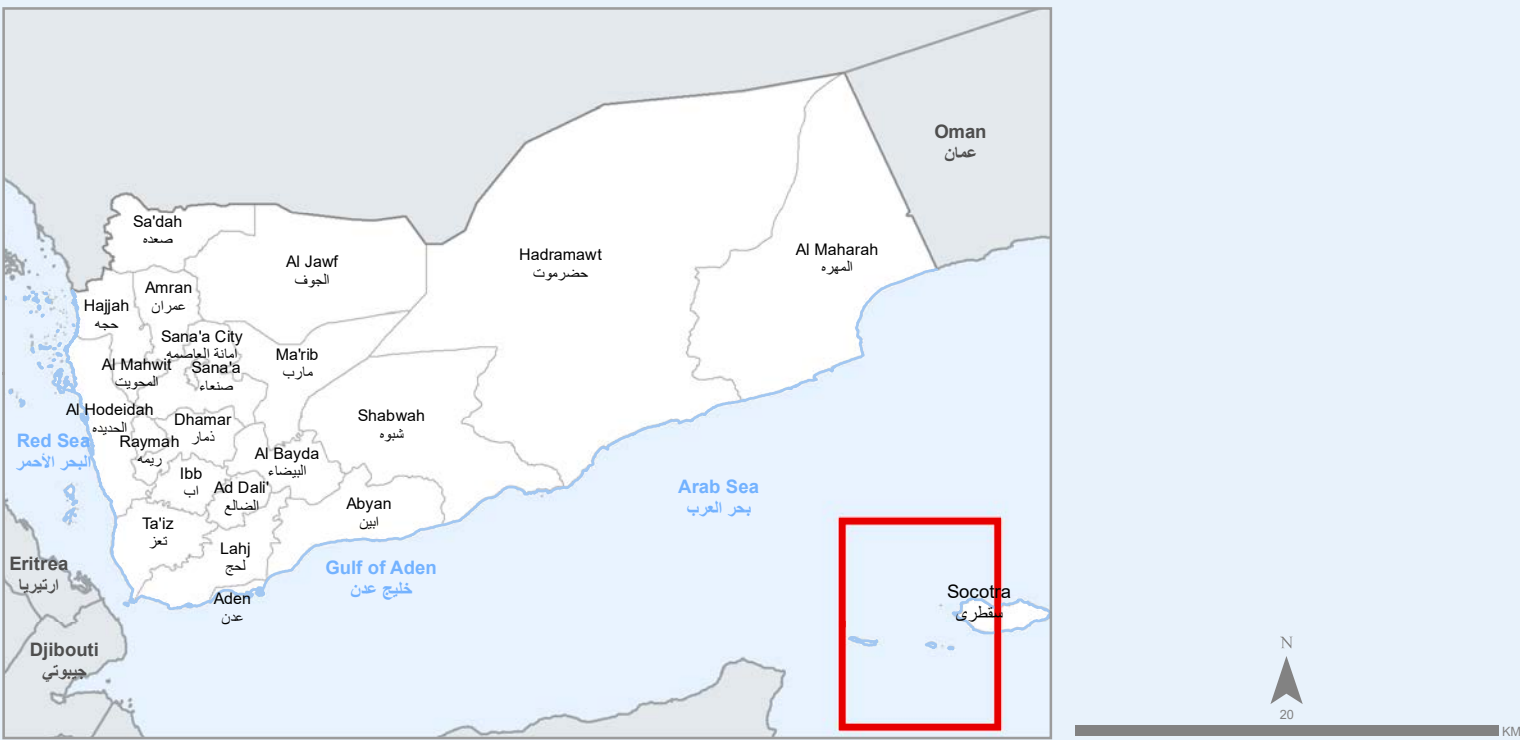
Sub-district boundary (حدود العزل)

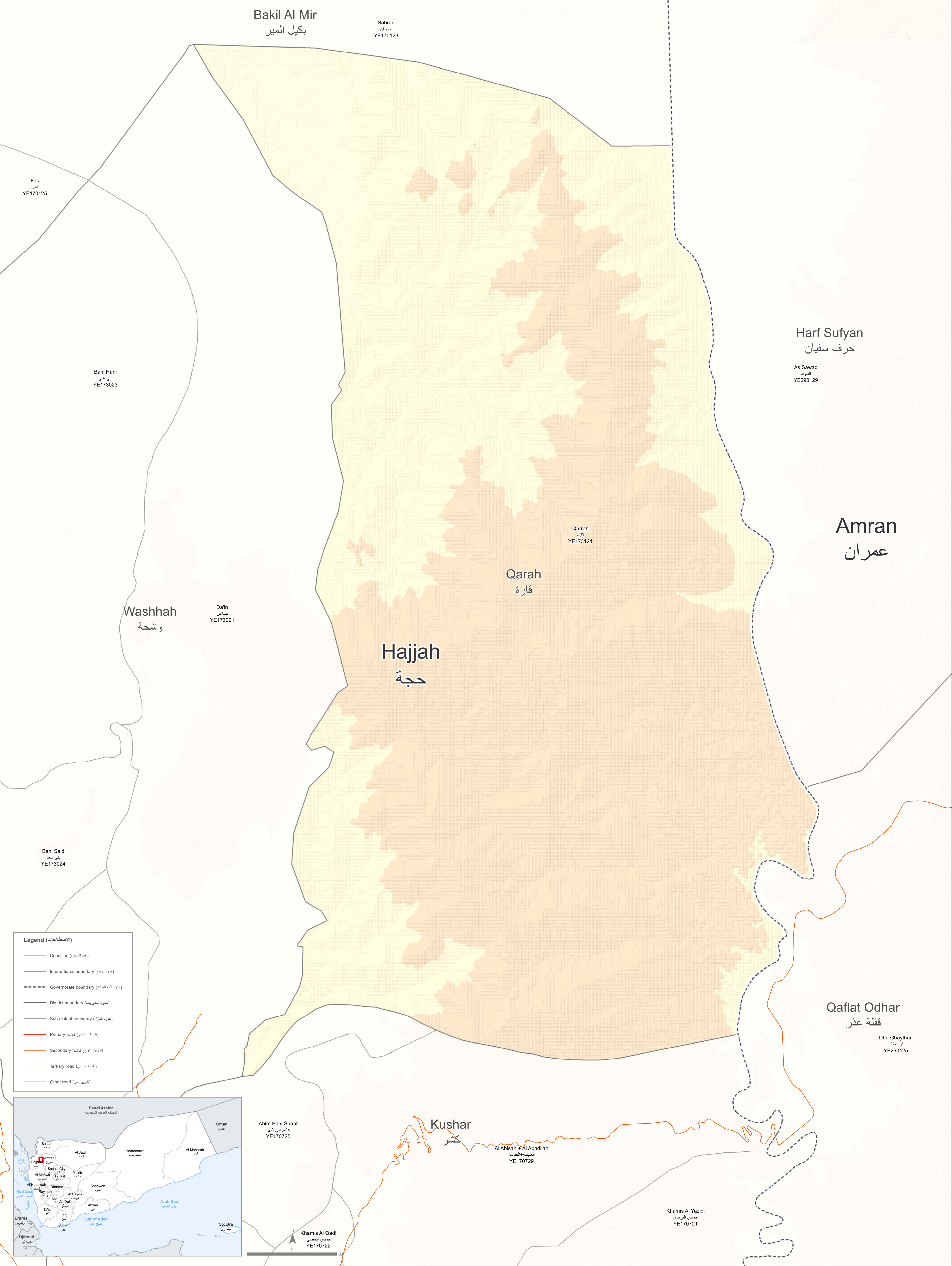
Primary road (طريق رئيسي)

Secondary road (طريق ثانوي)

Tertiary road (طريق فرعي)

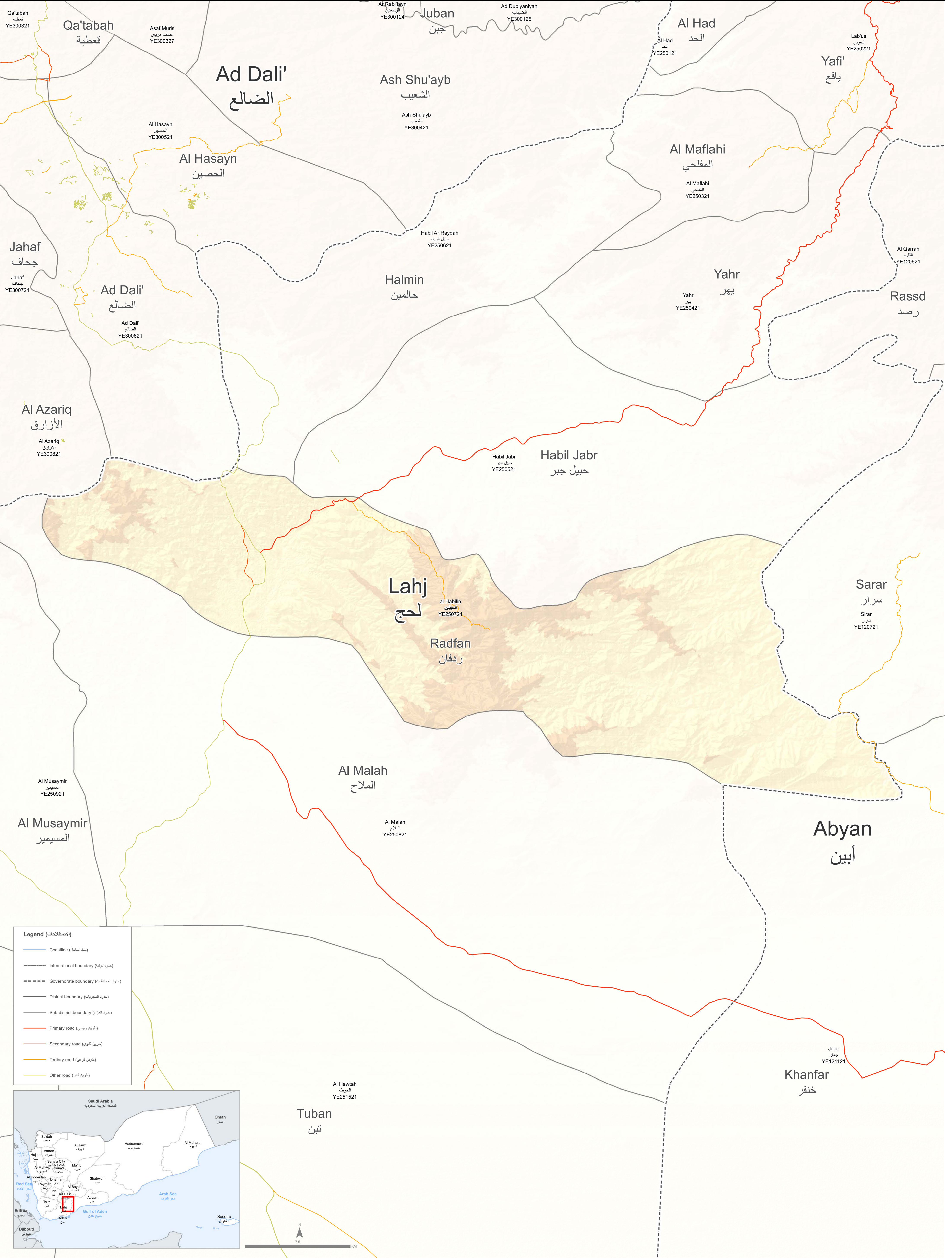
Other road (طريق آخر)

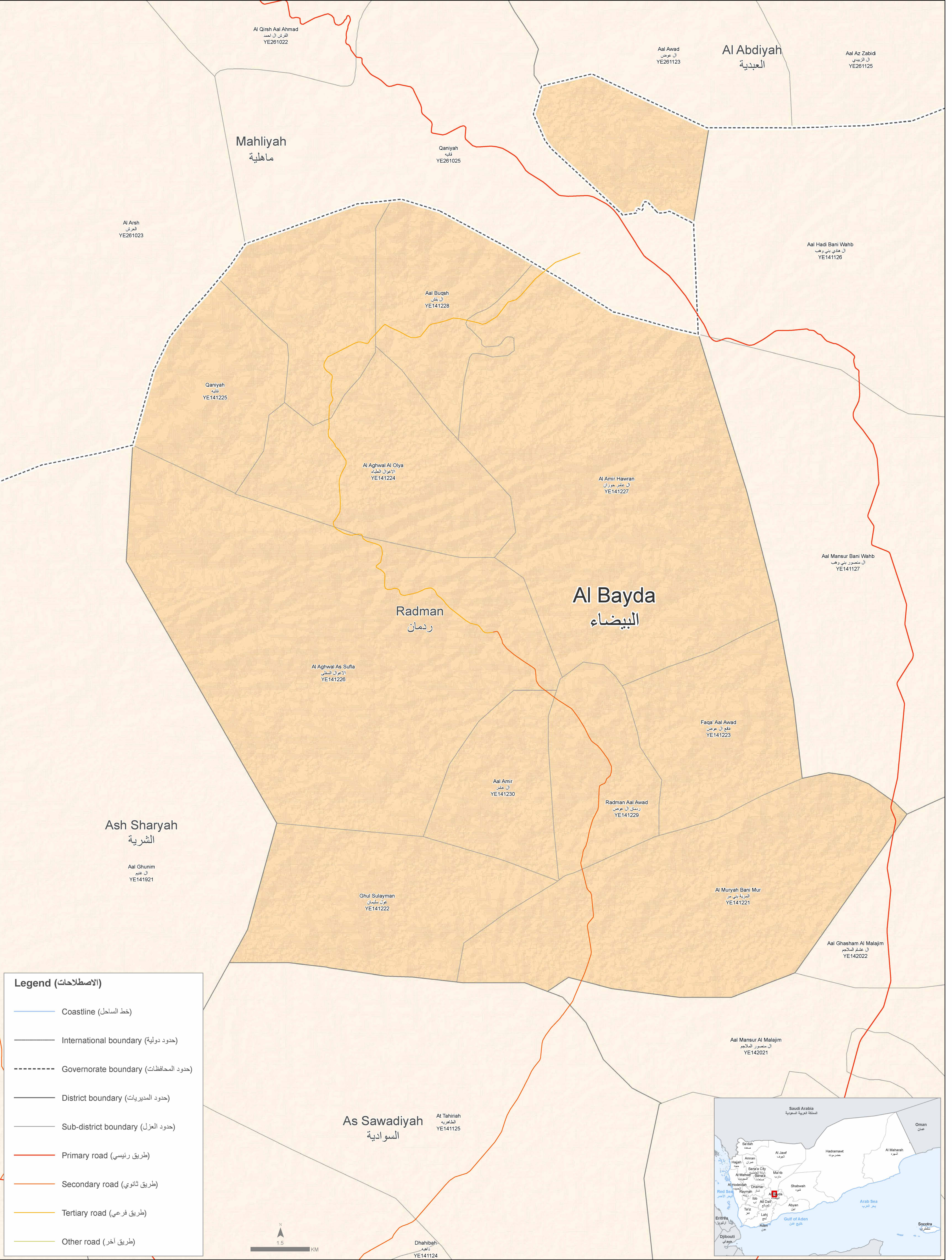












Legend (الاصطلاحات)

Coastline (خط الساحل)

International boundary (حدود دولية)

Governorate boundary (حدود المحافظات)

District boundary (حدود المديريات)

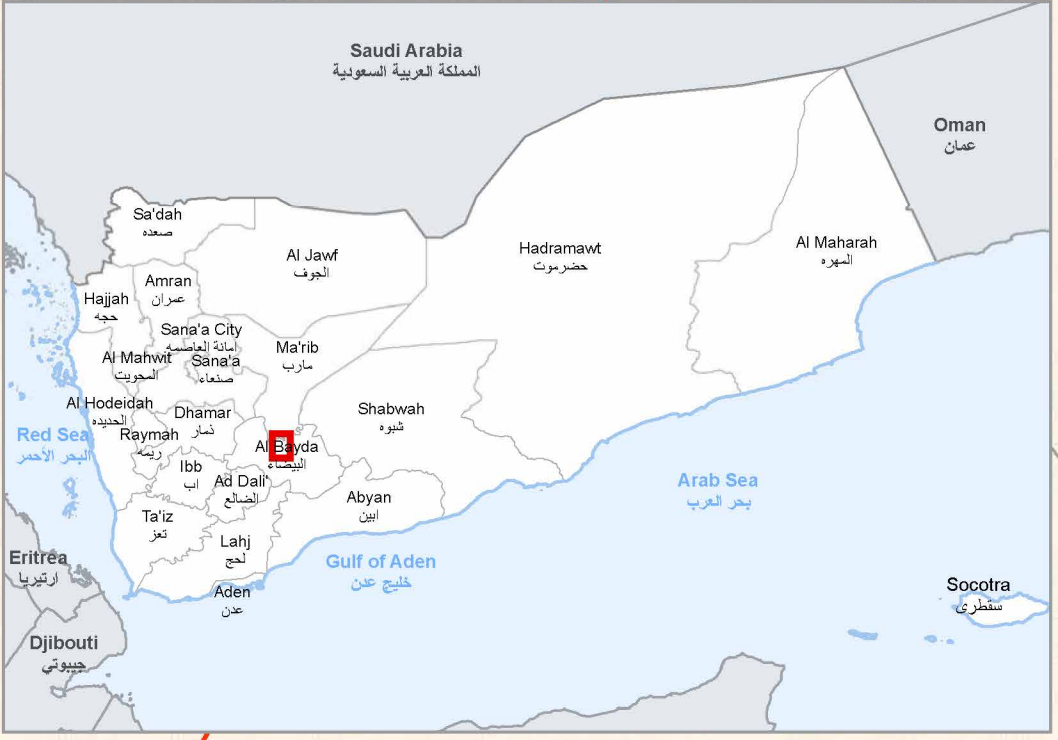
Sub-district boundary (حدود العزل)

Primary road (طريق رئيسي)

Secondary road (طريق ثانوي)

Tertiary road (طريق فرعي)

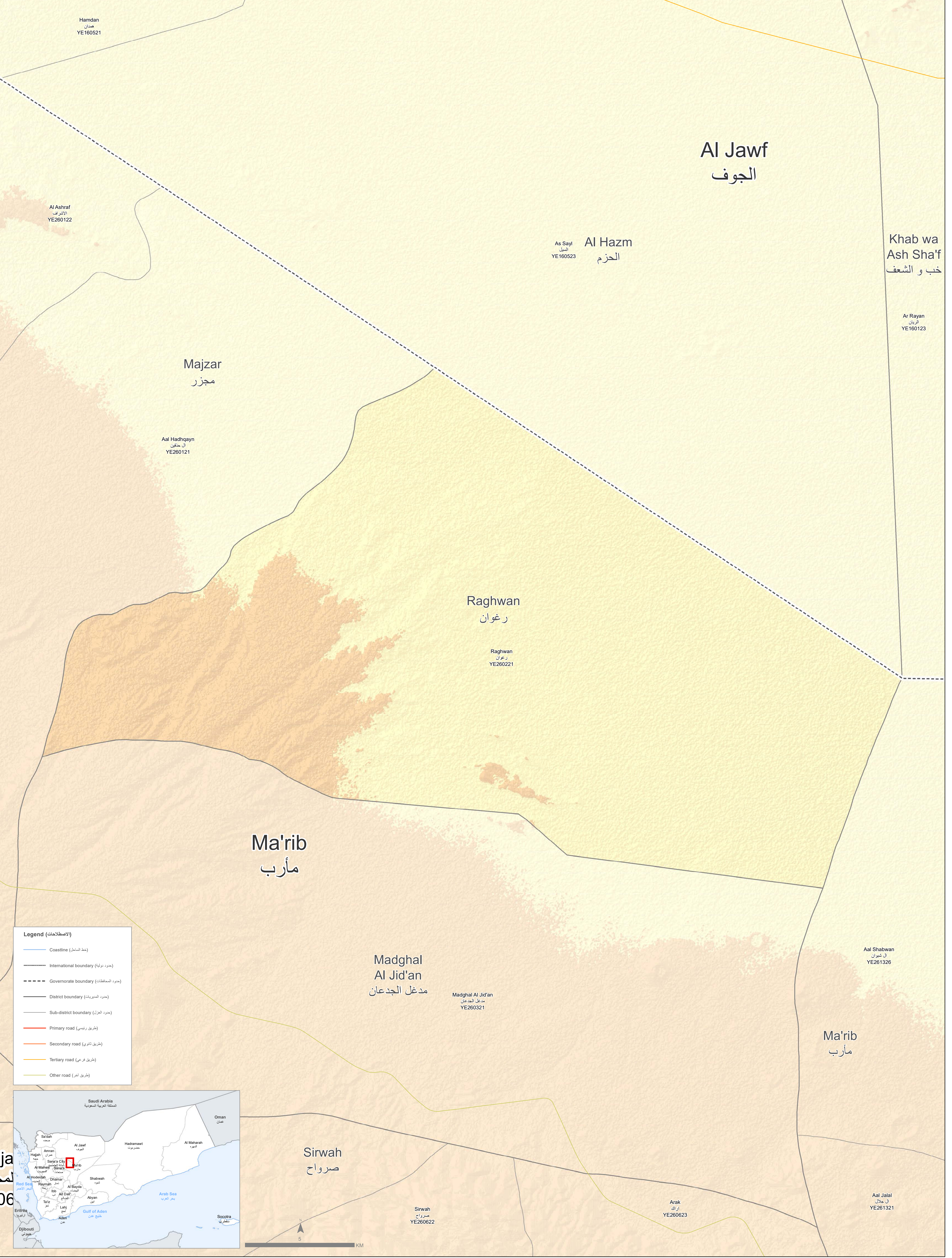
Other road (طريق آخر)

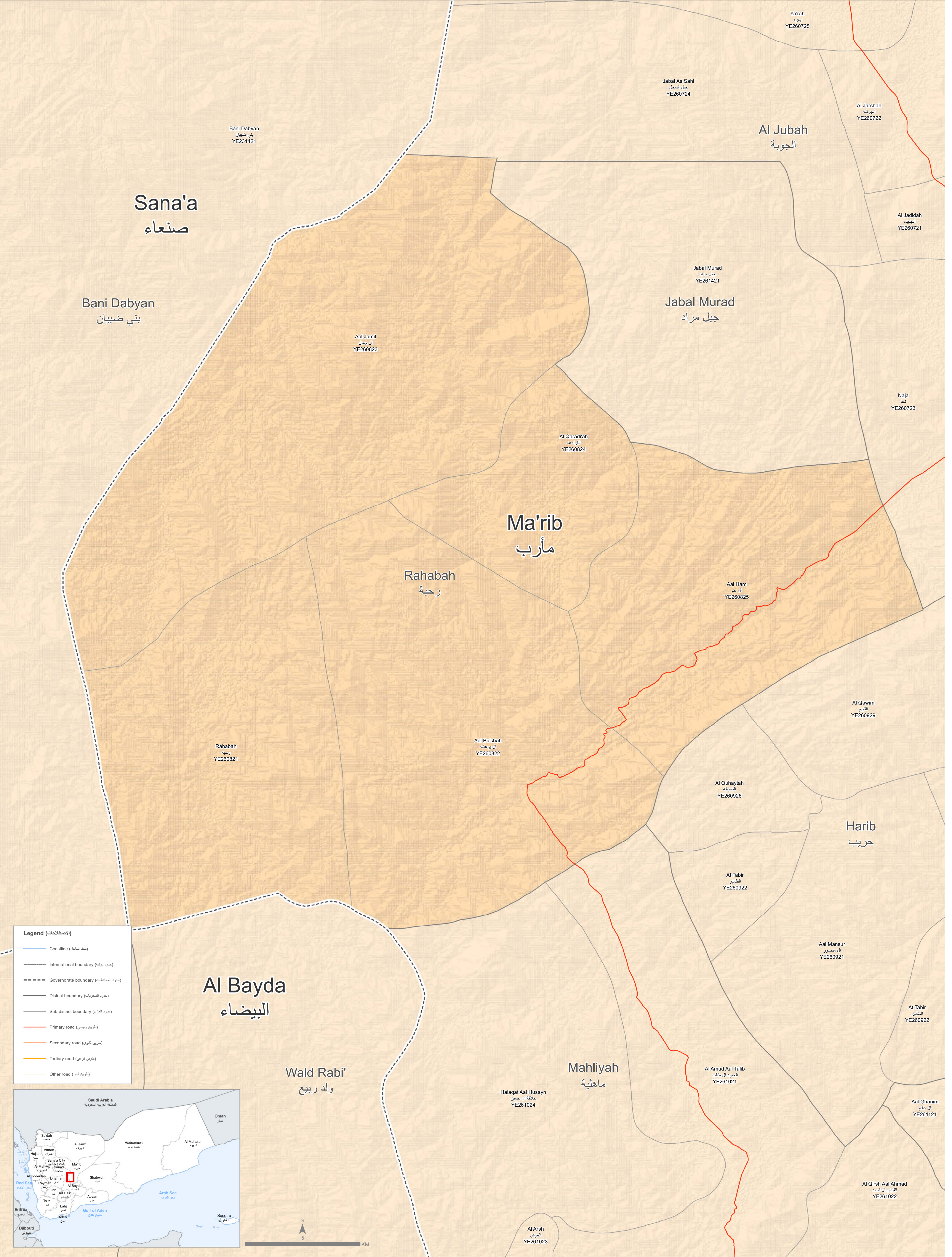




Legend (الاصطلاحات)

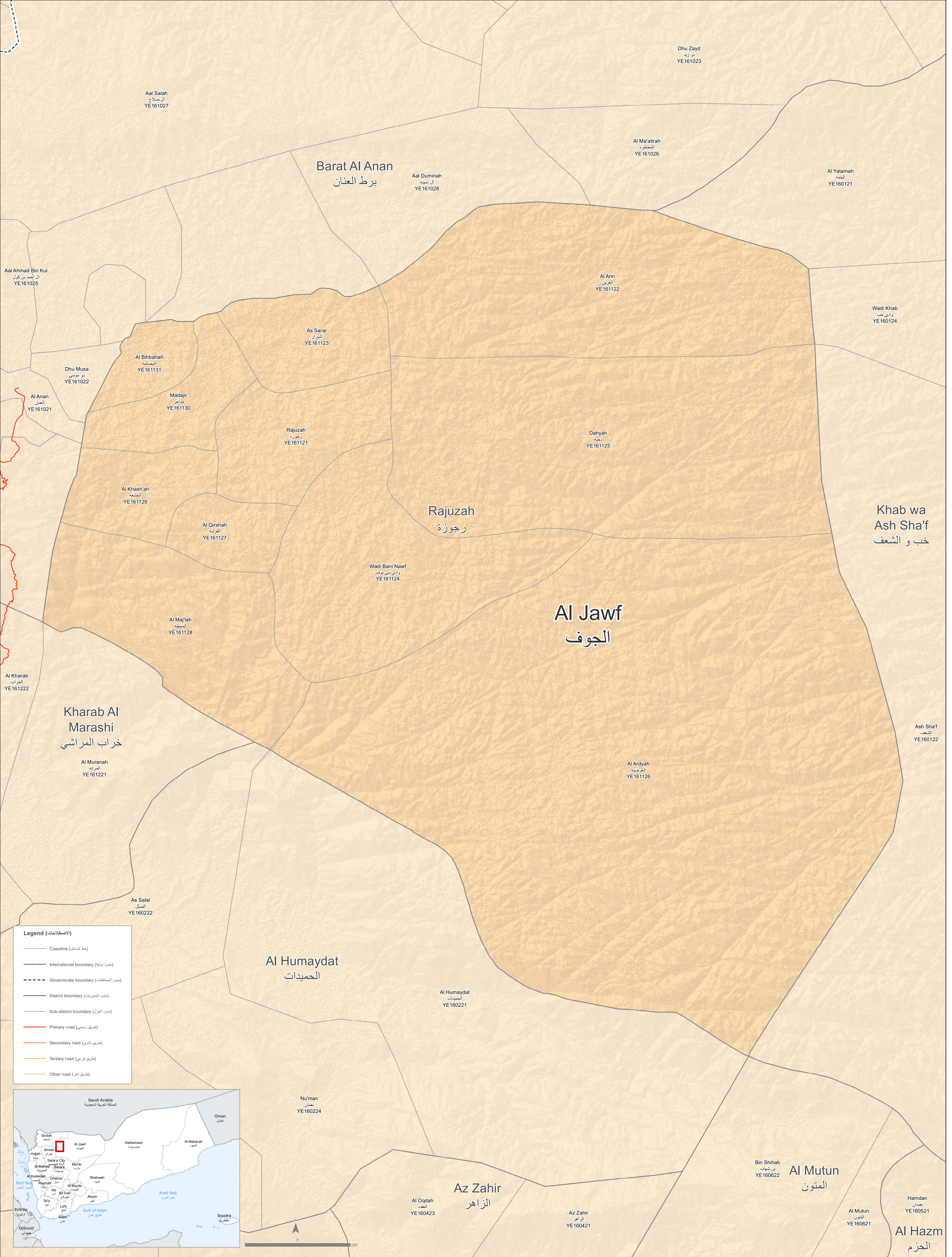
- Coastline (خط الساحل)
- International boundary (حدود دولية)
- Governorate boundary (حدود المحافظات)
- District boundary (حدود المديريات)
- Sub-district boundary (حدود العزل)
- Primary road (طريق رئيسي)
- Secondary road (طريق ثانوي)
- Tertiary road (طريق فرعي)
- Other road (طريق آخر)

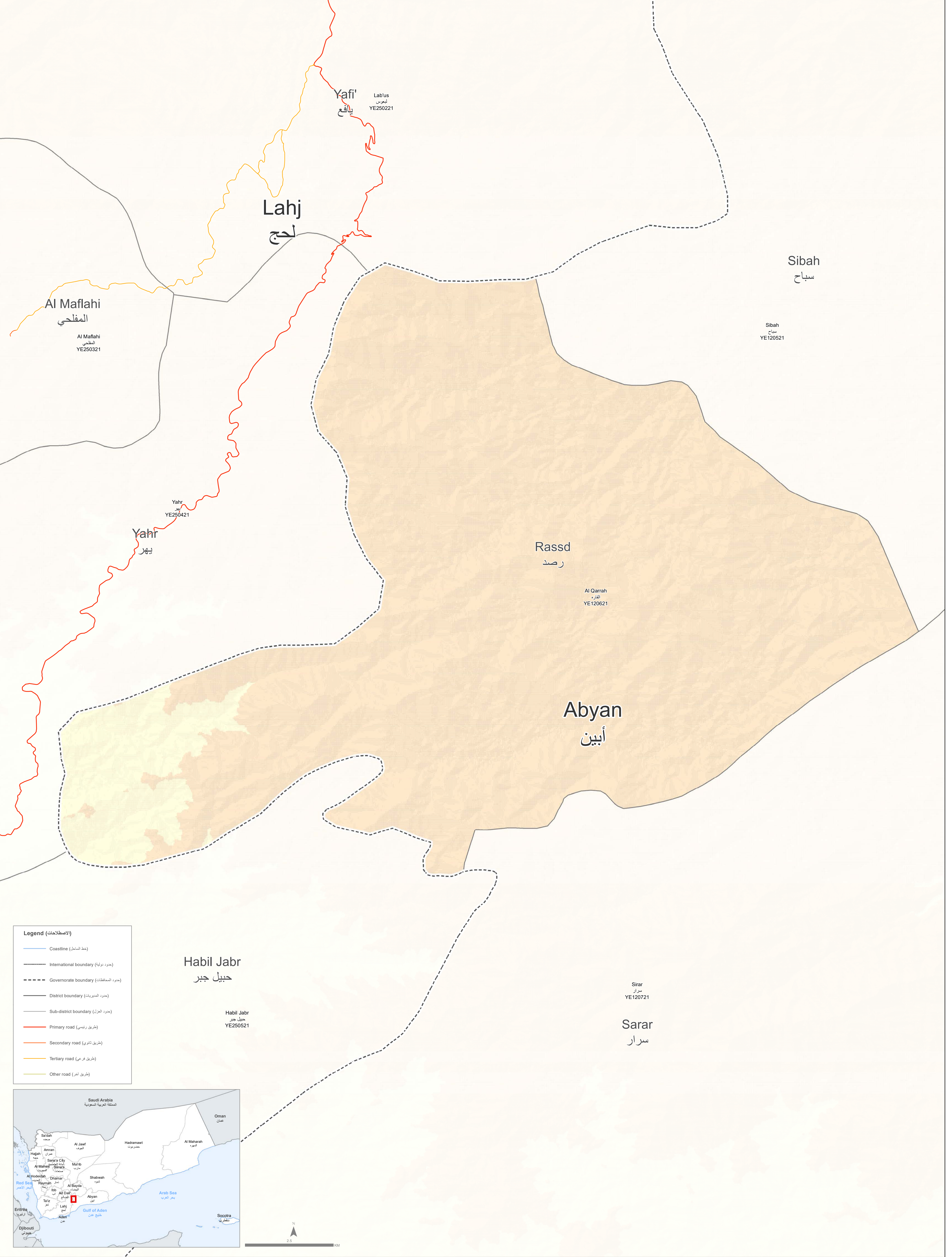


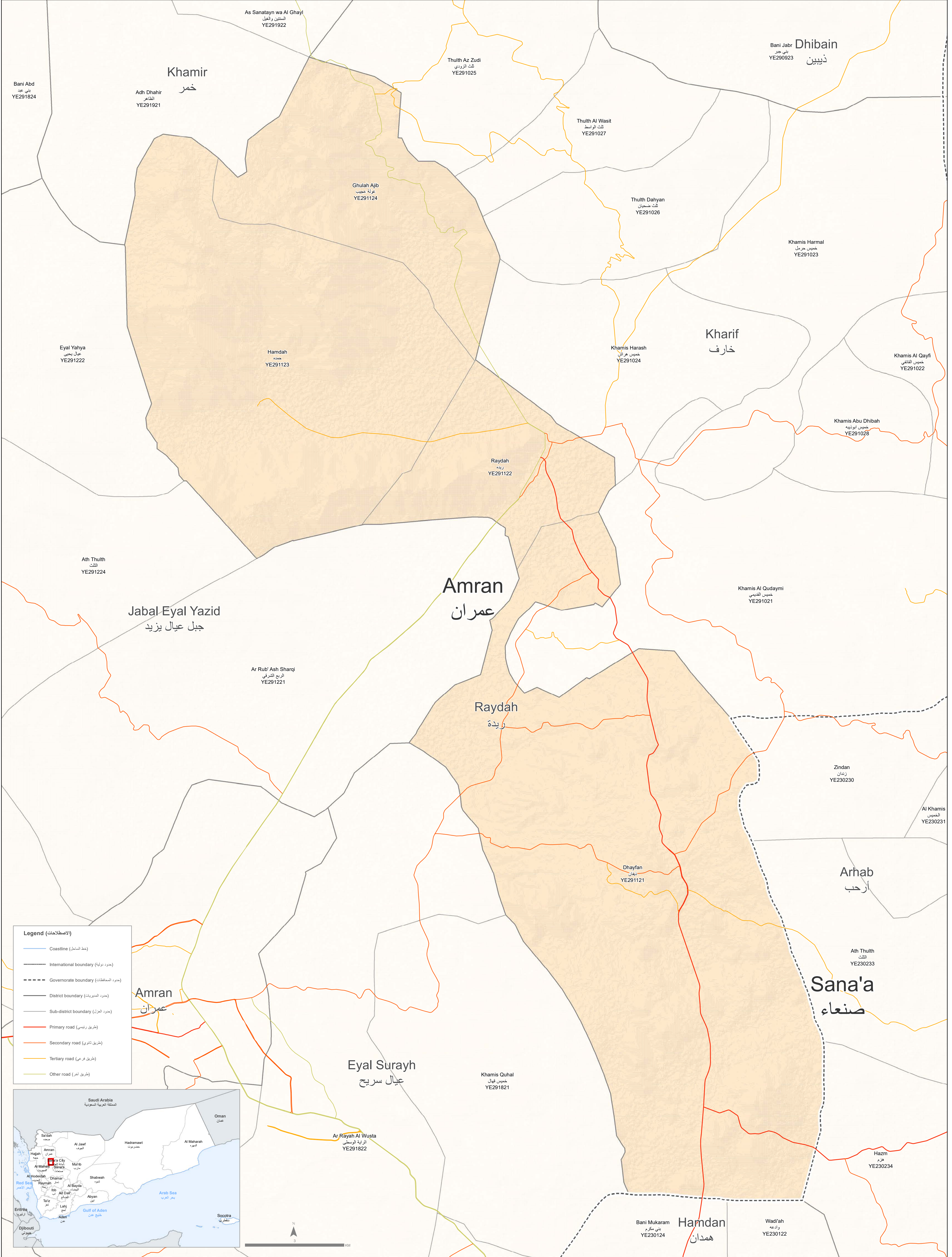


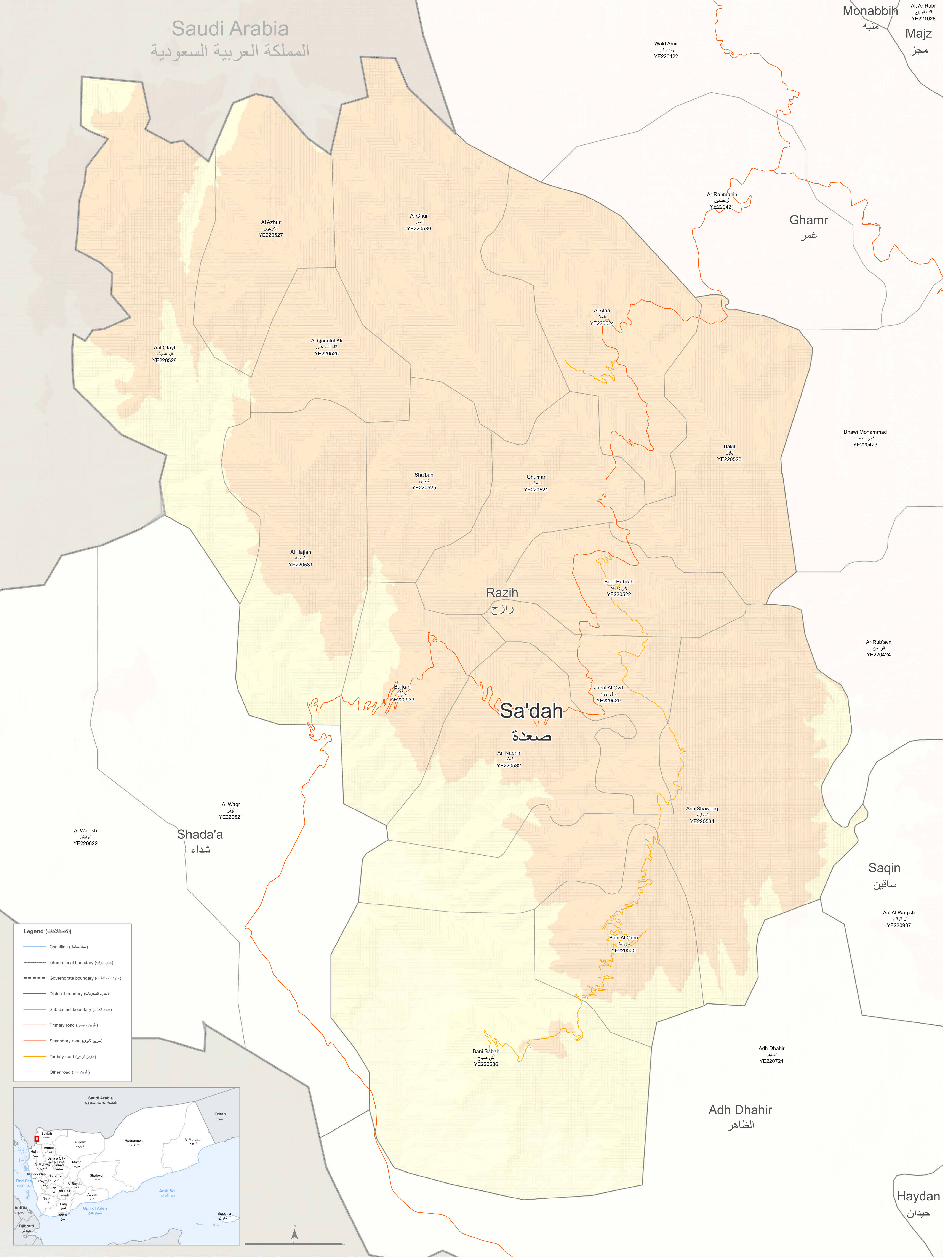


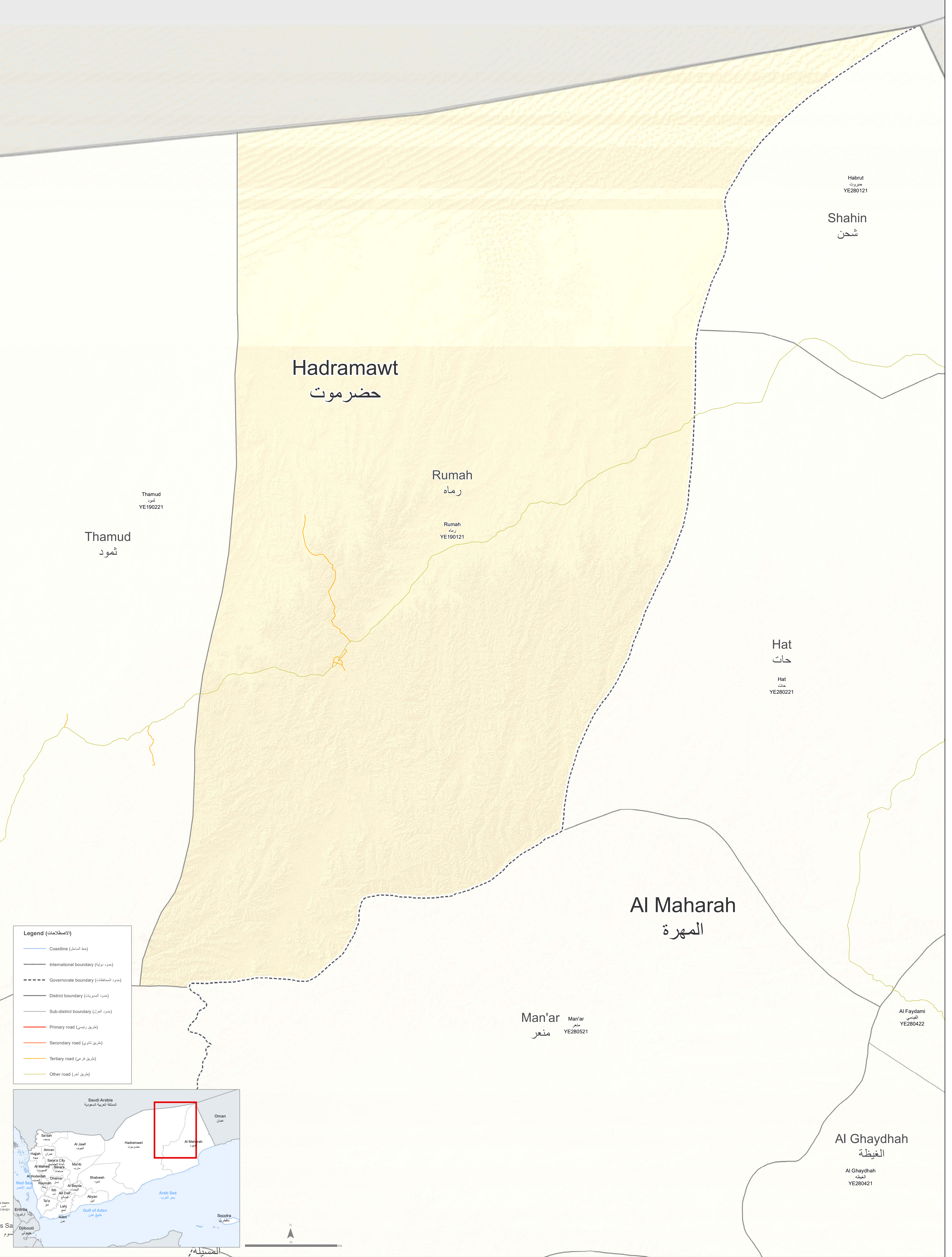
YEMEN







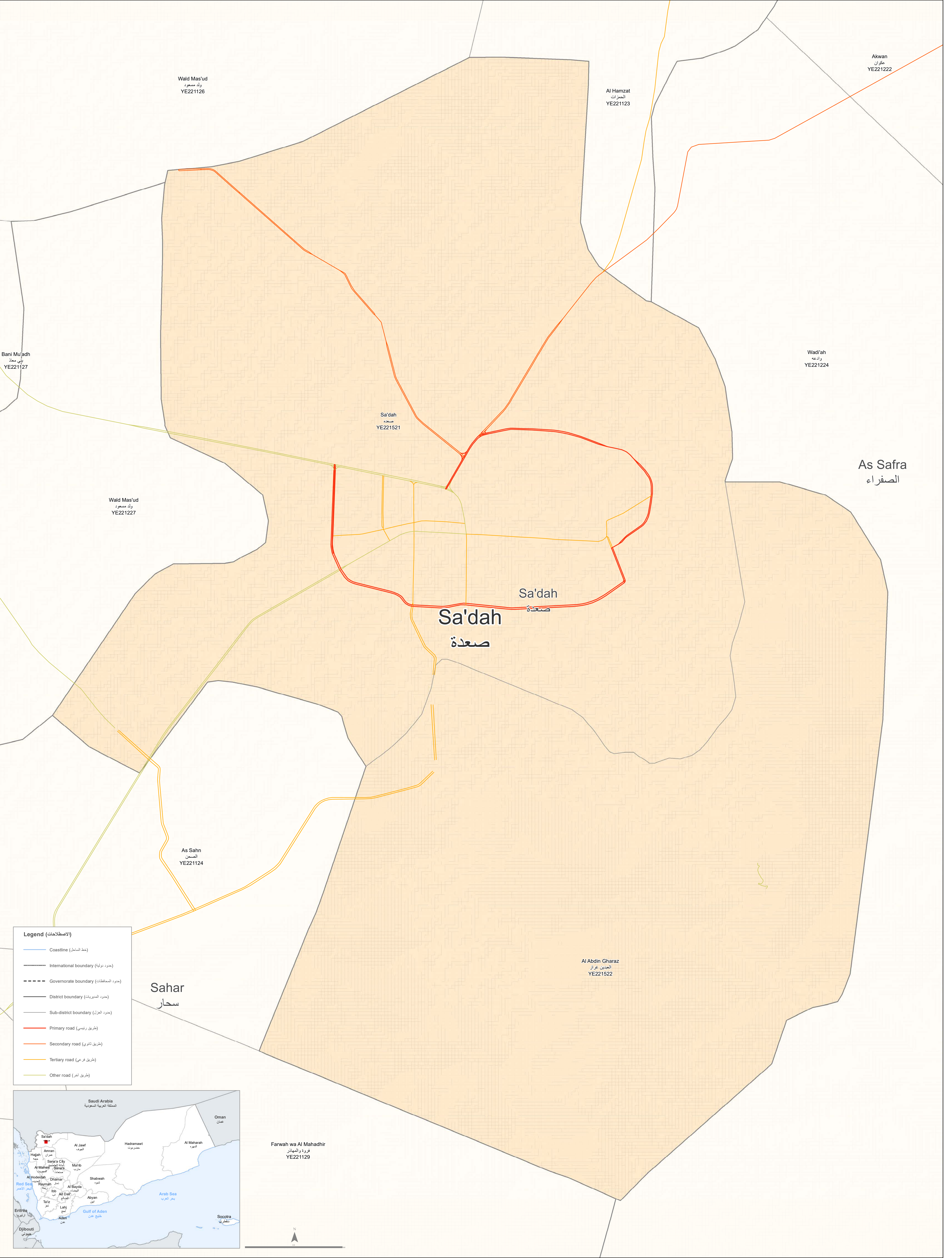


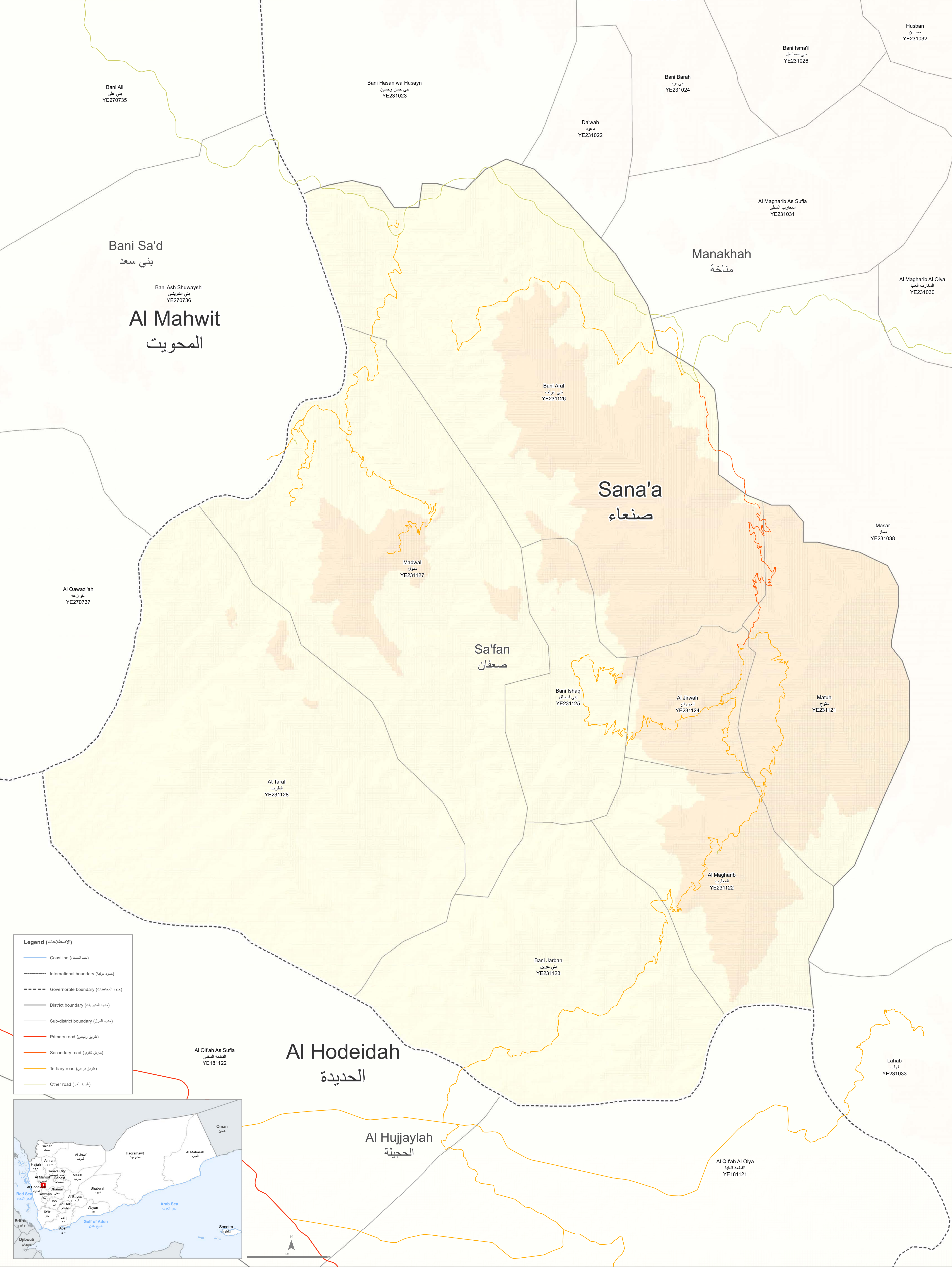


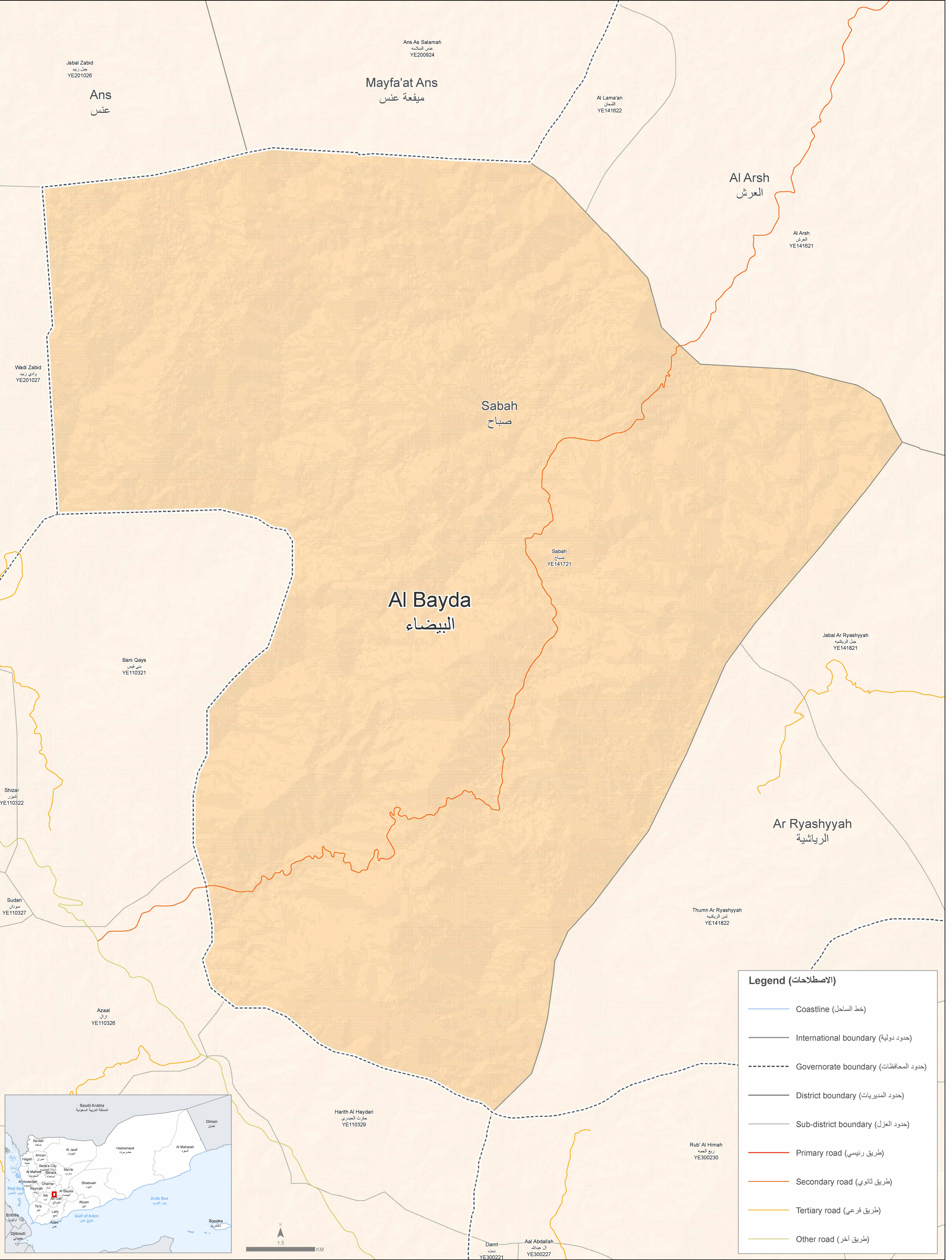
Legend (الاصطلاحات)


- Coastline (خط الساحل)
- International boundary (حدود دولية)
- Governorate boundary (حدود المحافظات)
- District boundary (حدود المديرية)
- Sub-district boundary (حدود الجزل)
- Primary road (طريق رئيسي)
- Secondary road (طريق ثانوي)
- Tertiary road (طريق فرعي)
- Other road (طريق آخر)



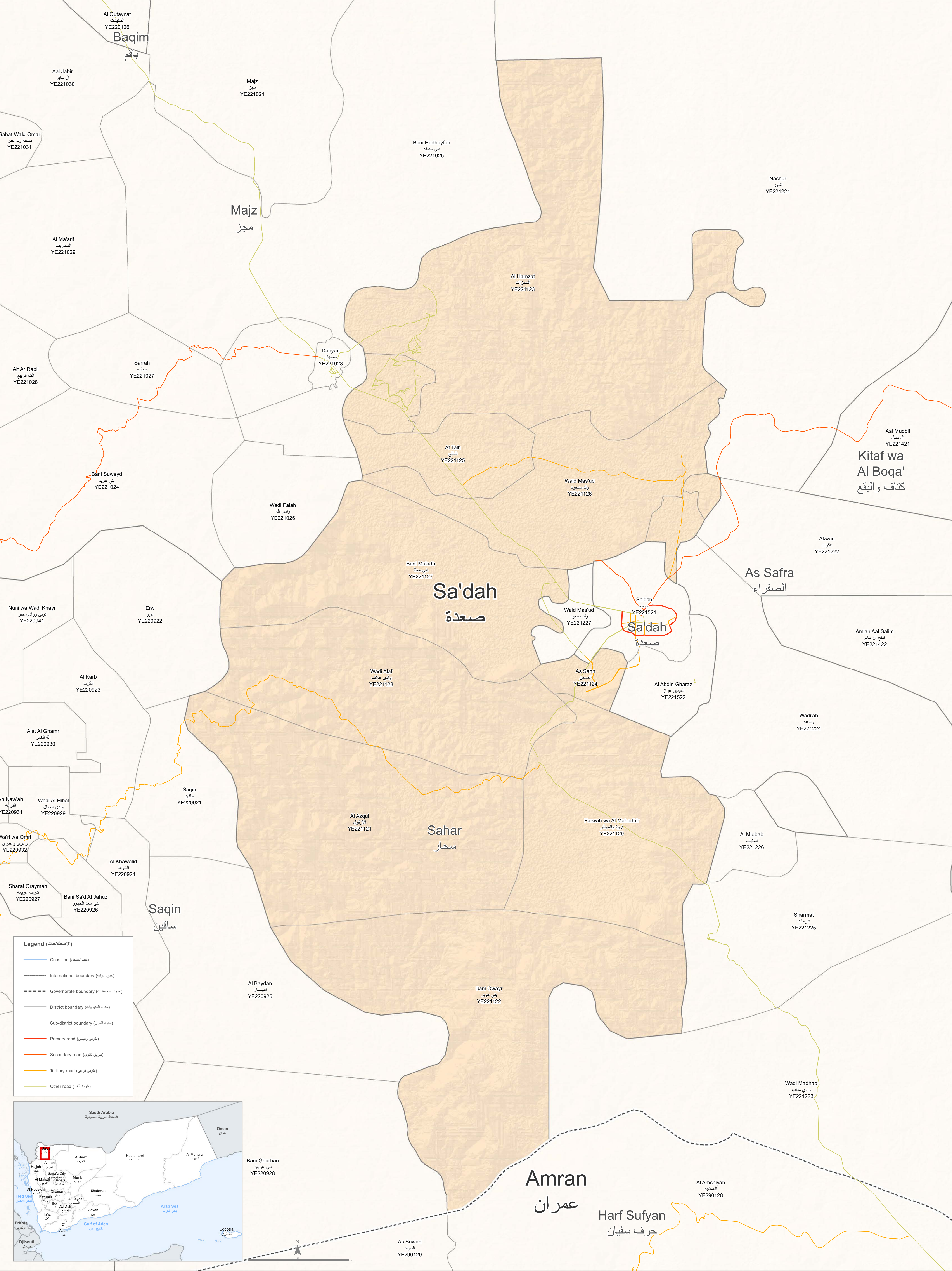


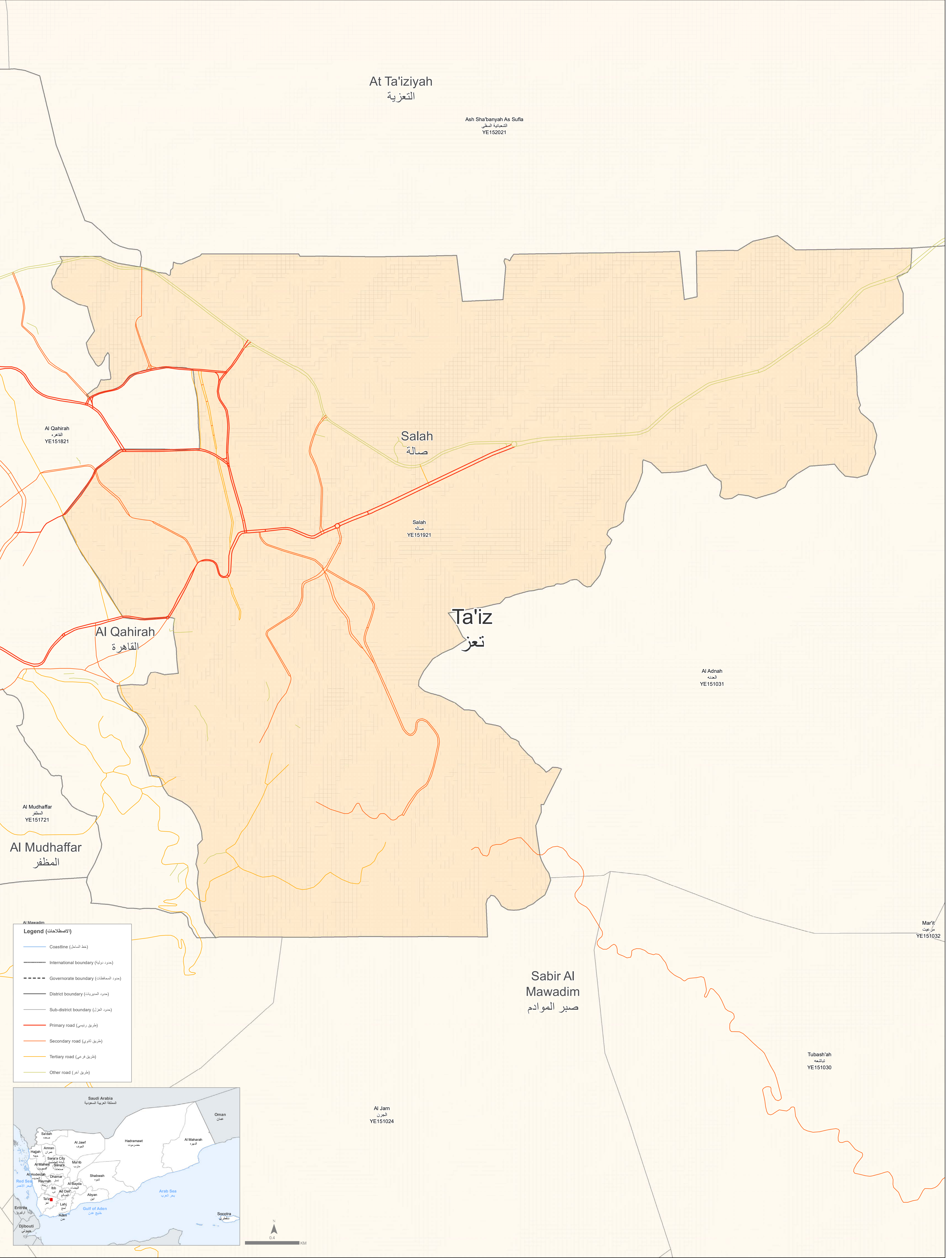


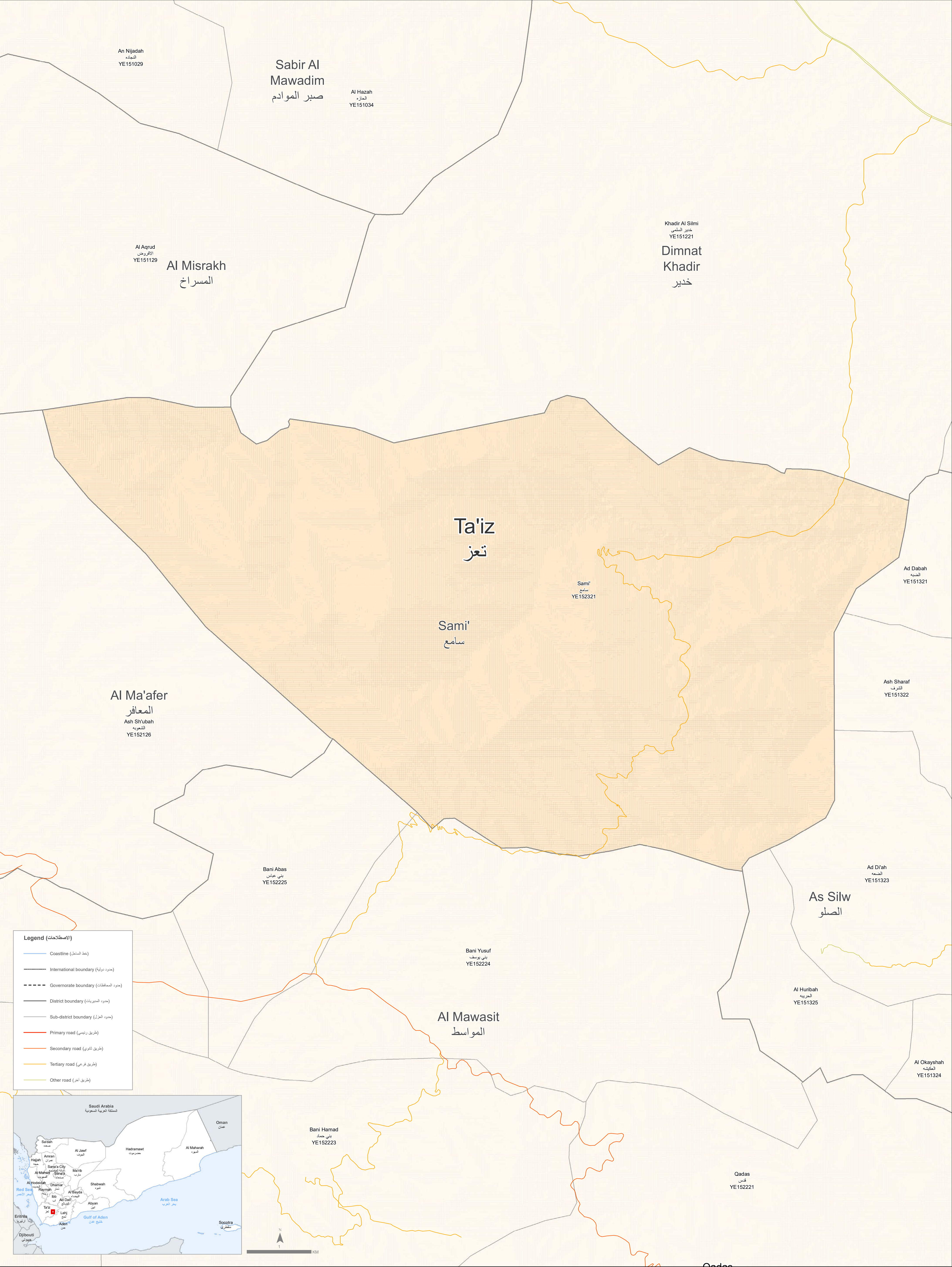






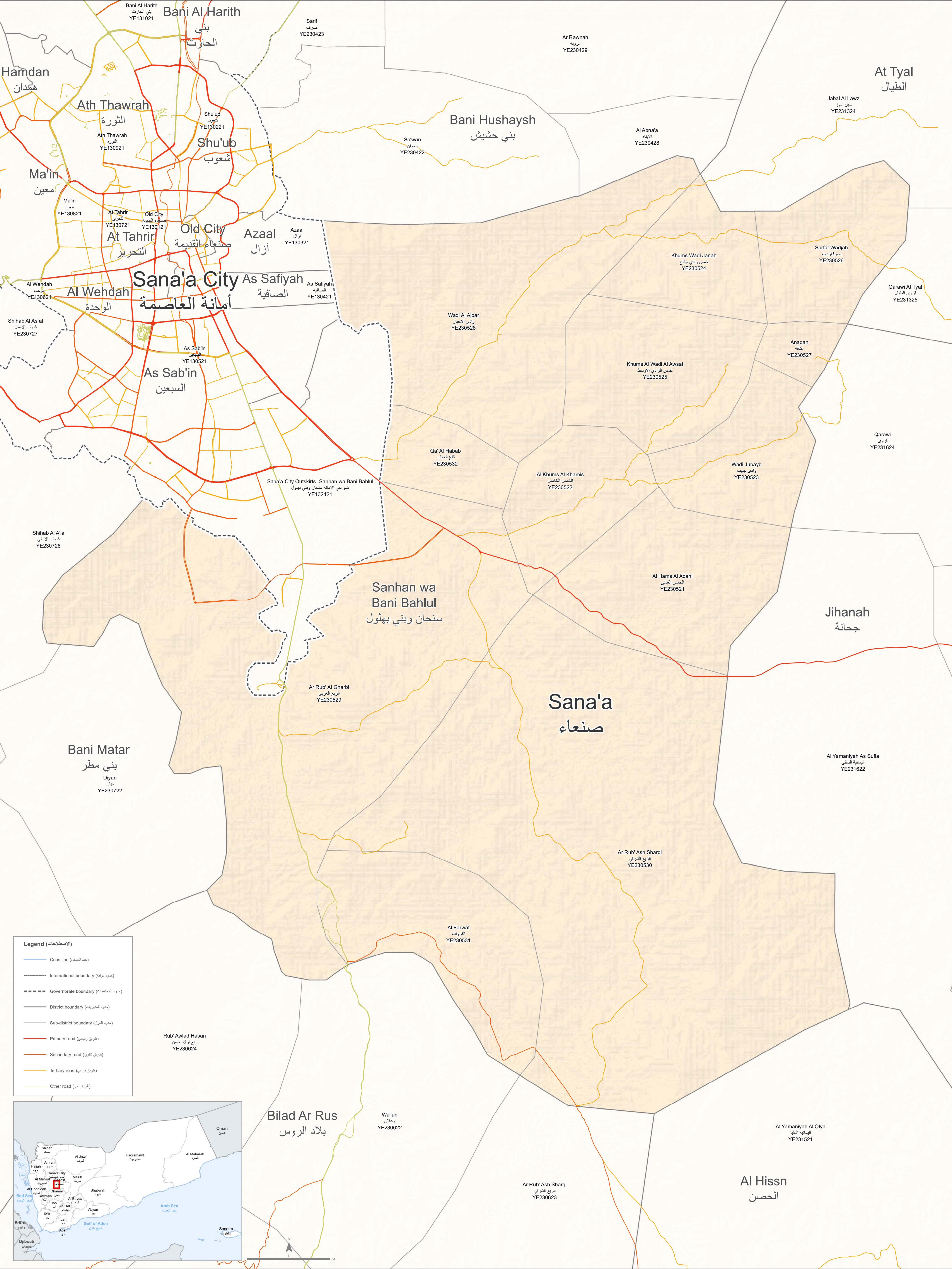


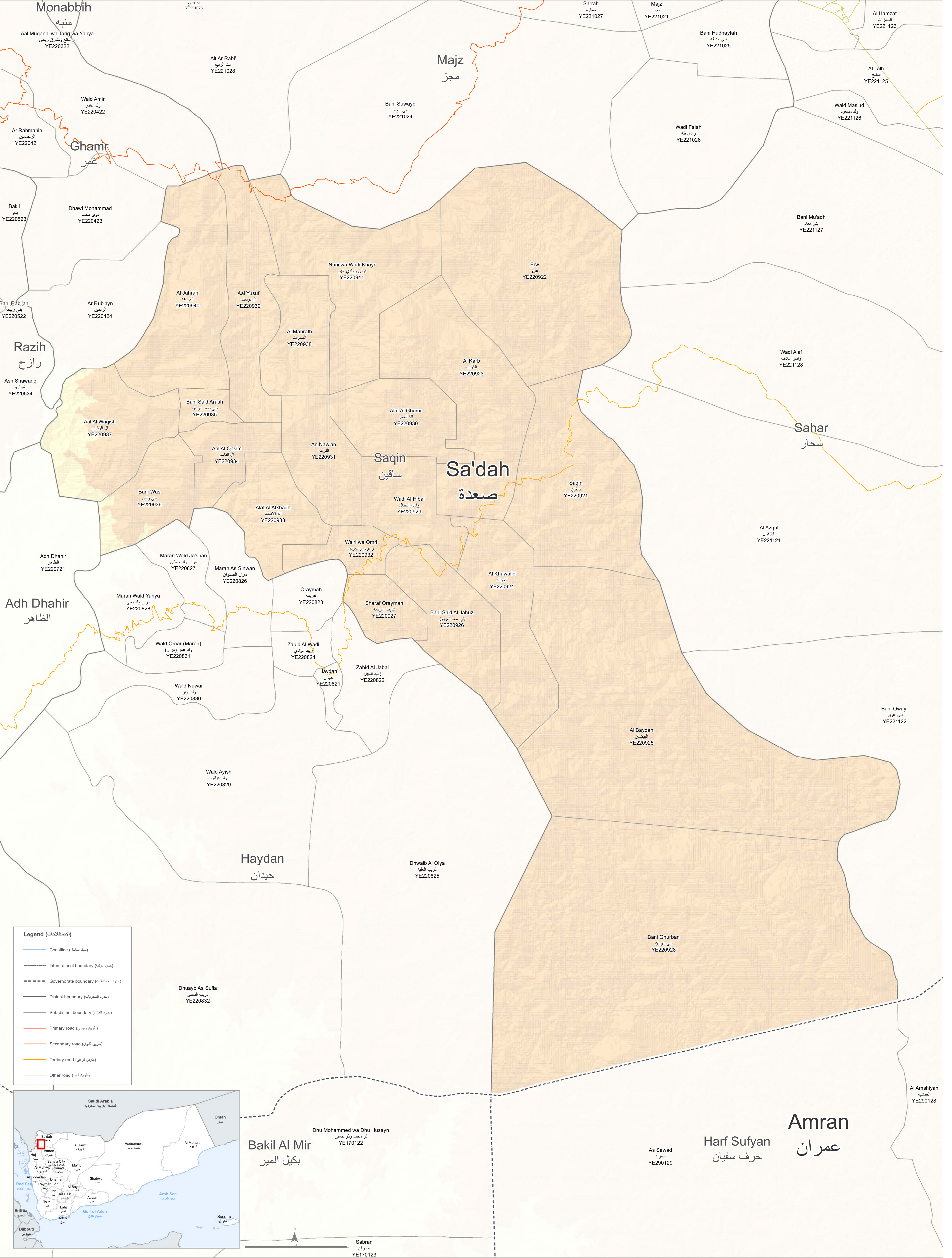


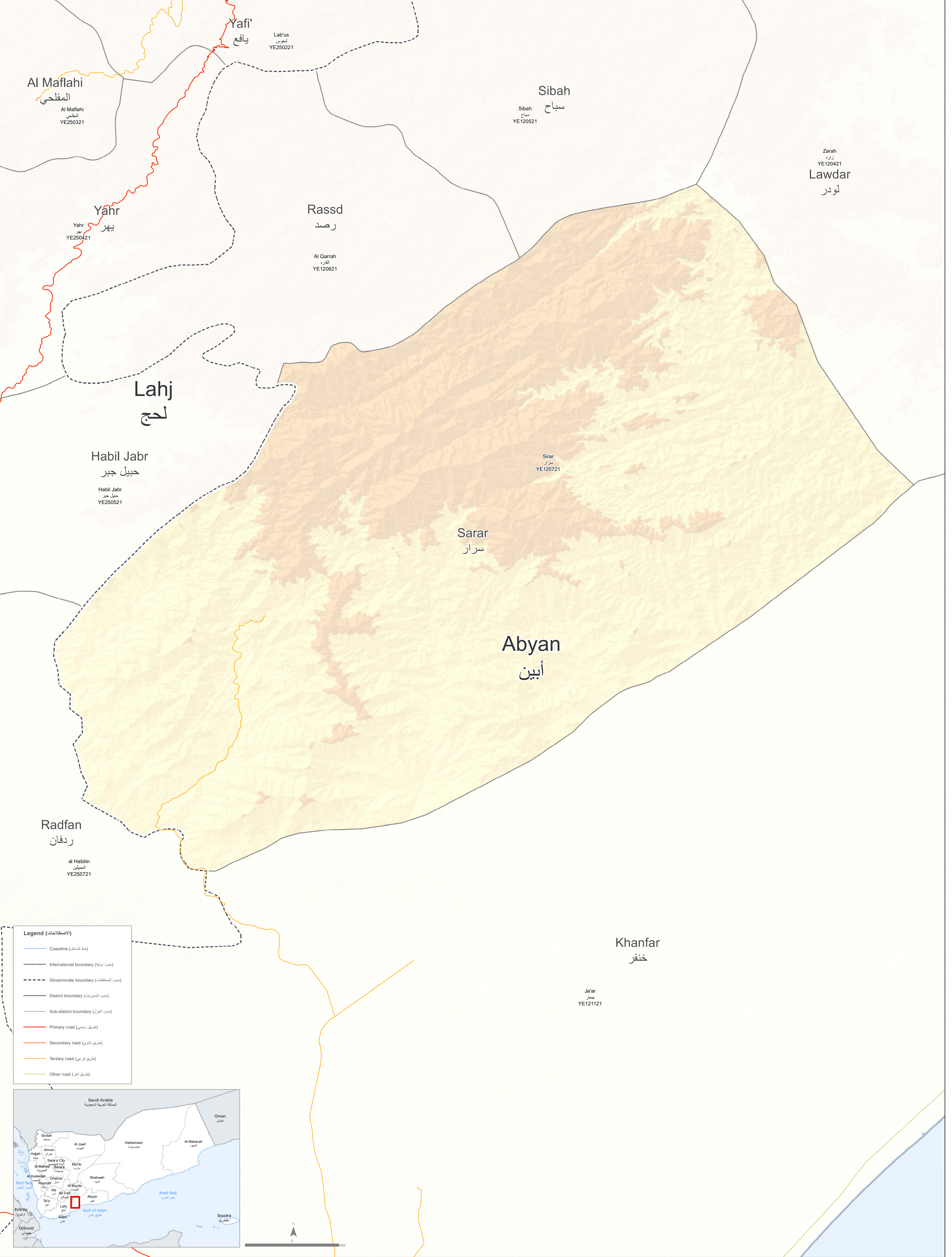


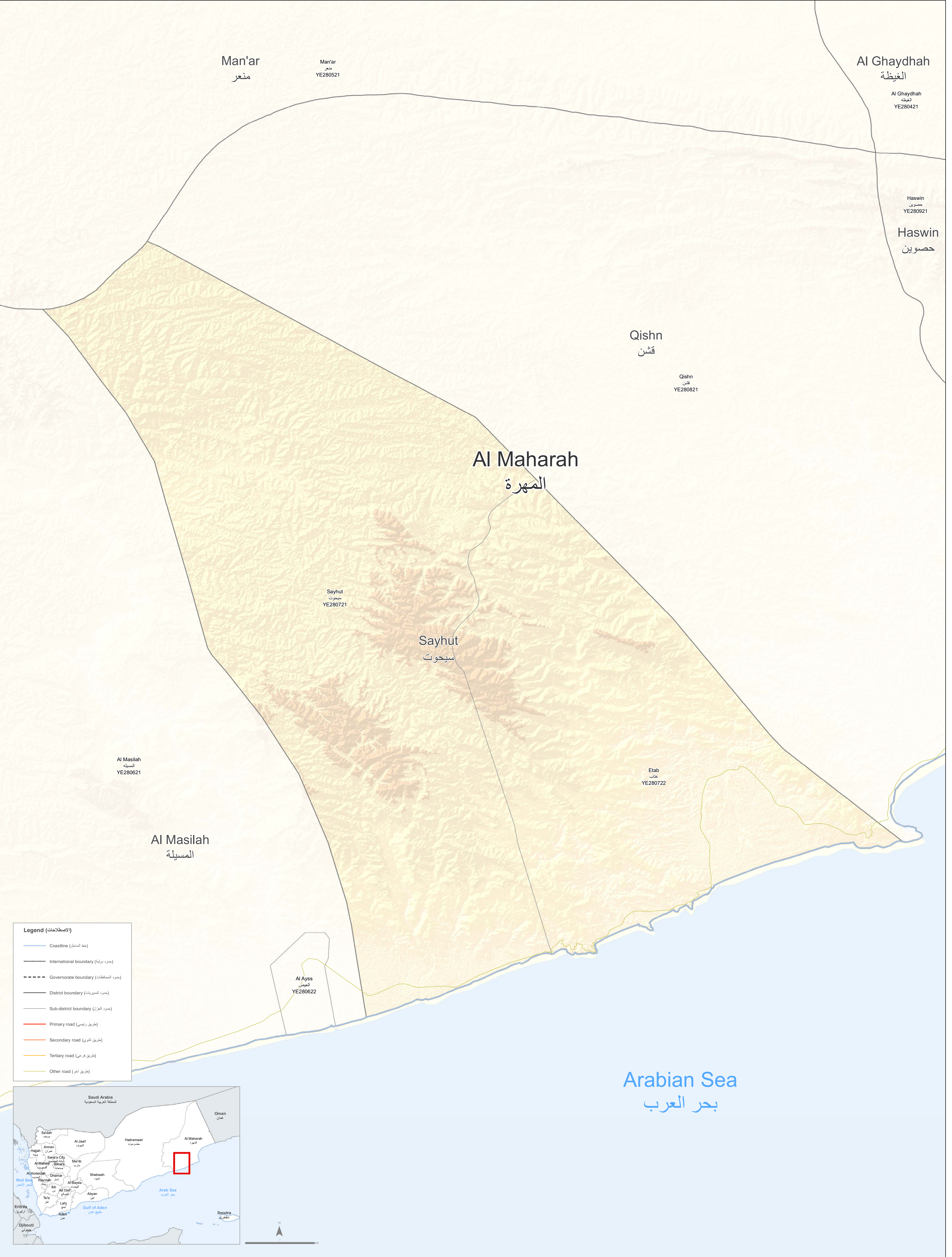


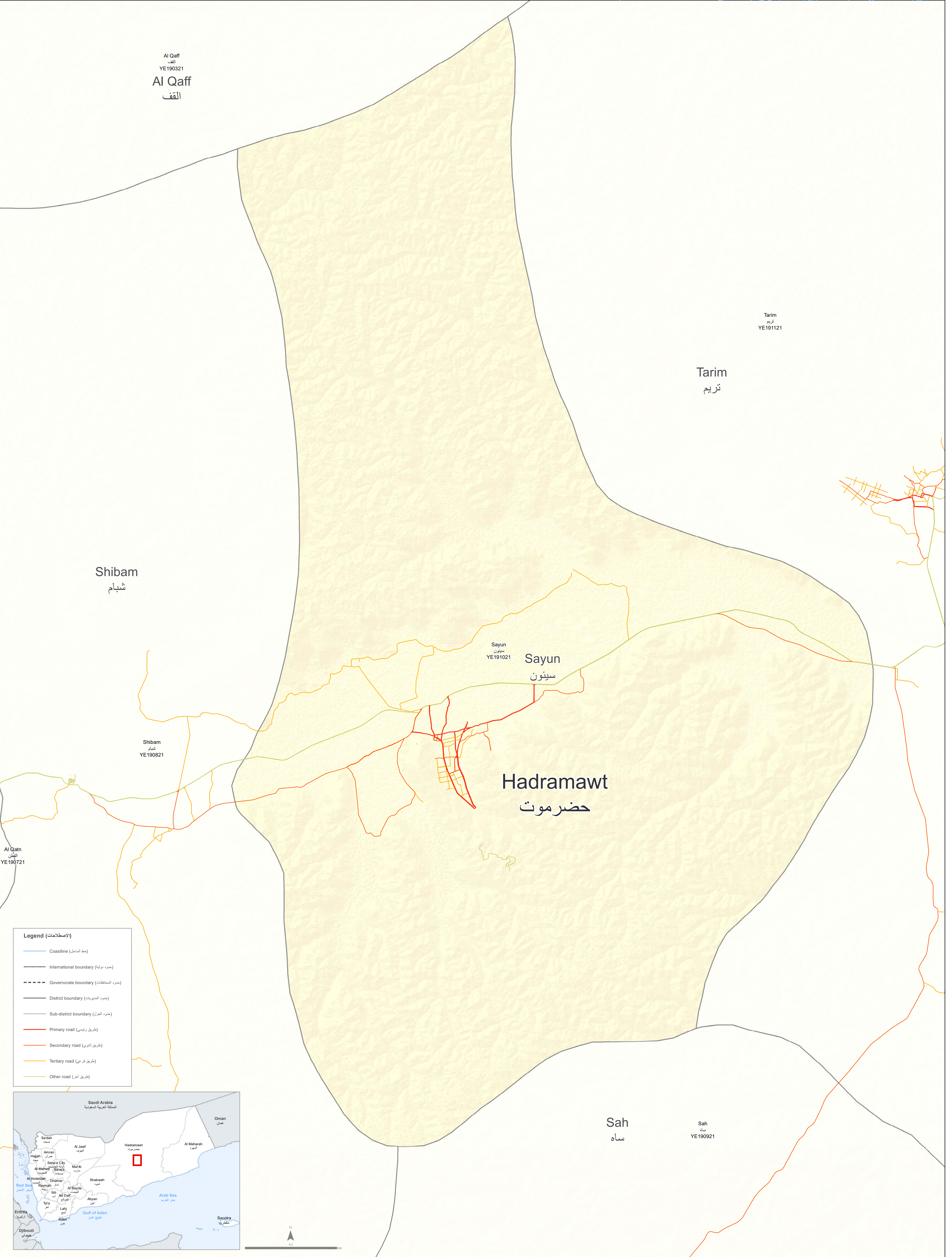
YEMEN

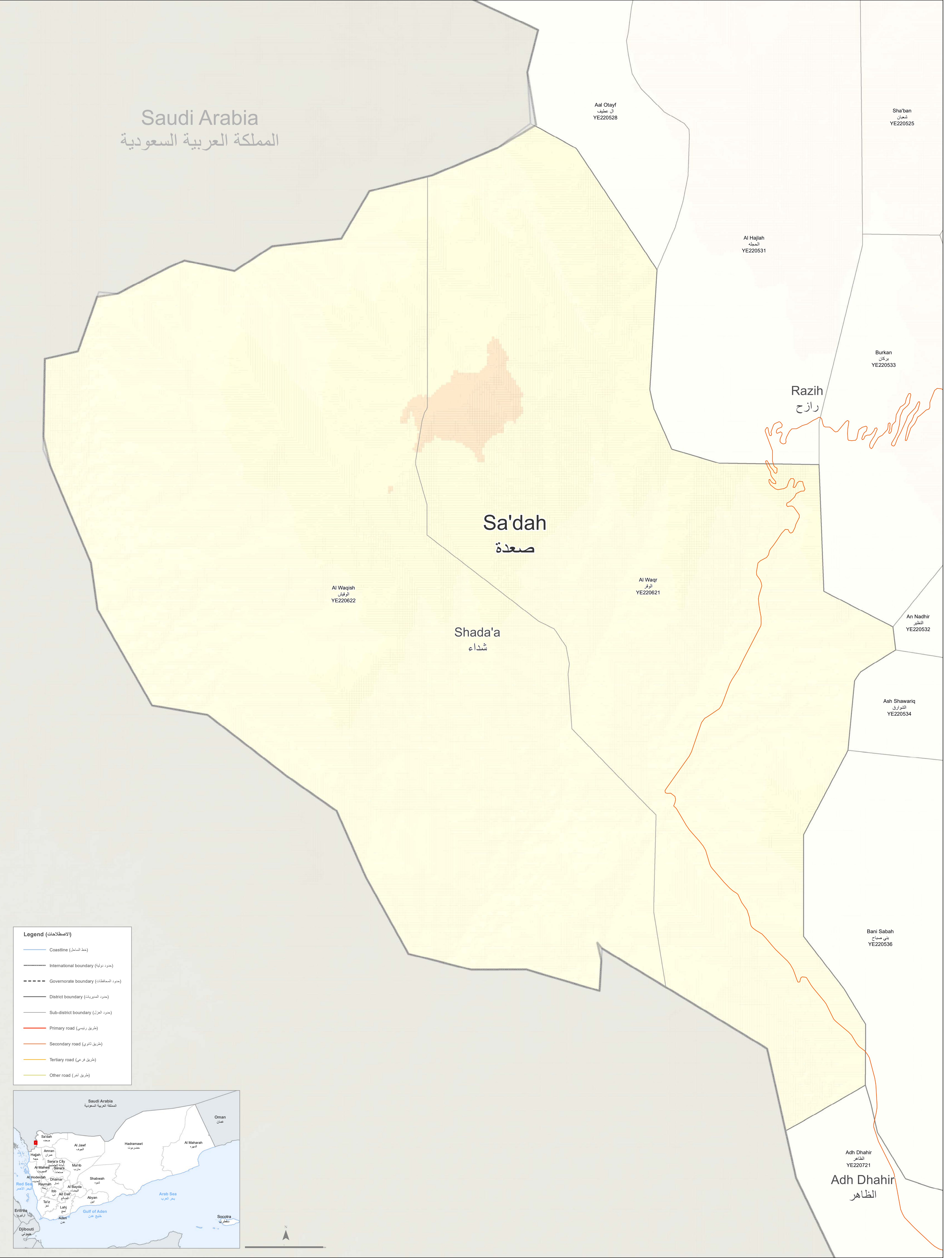




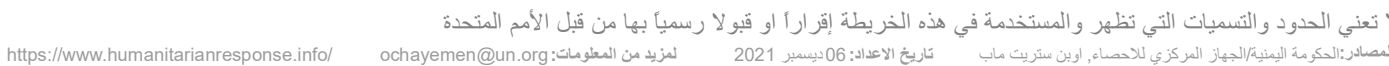










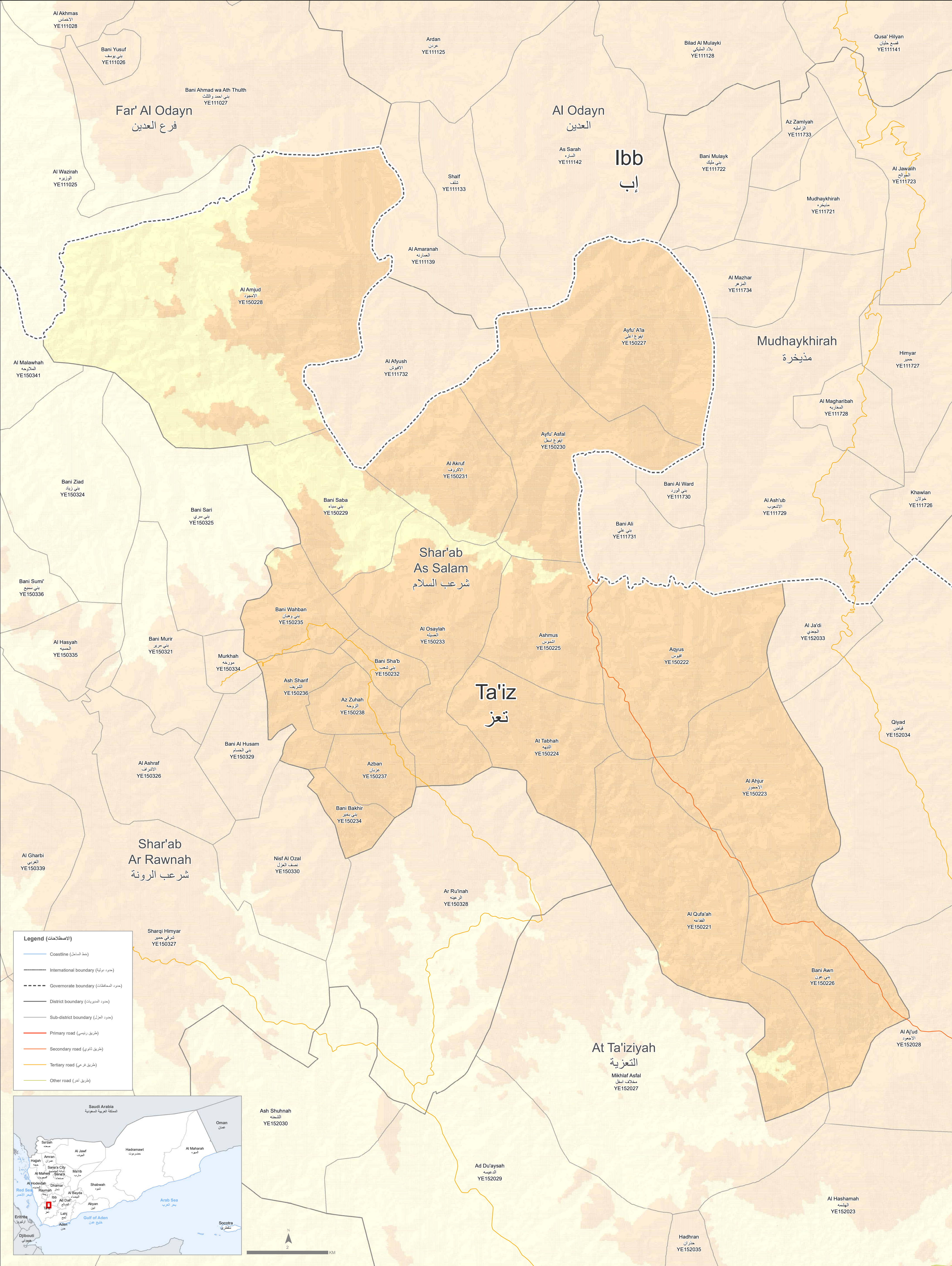


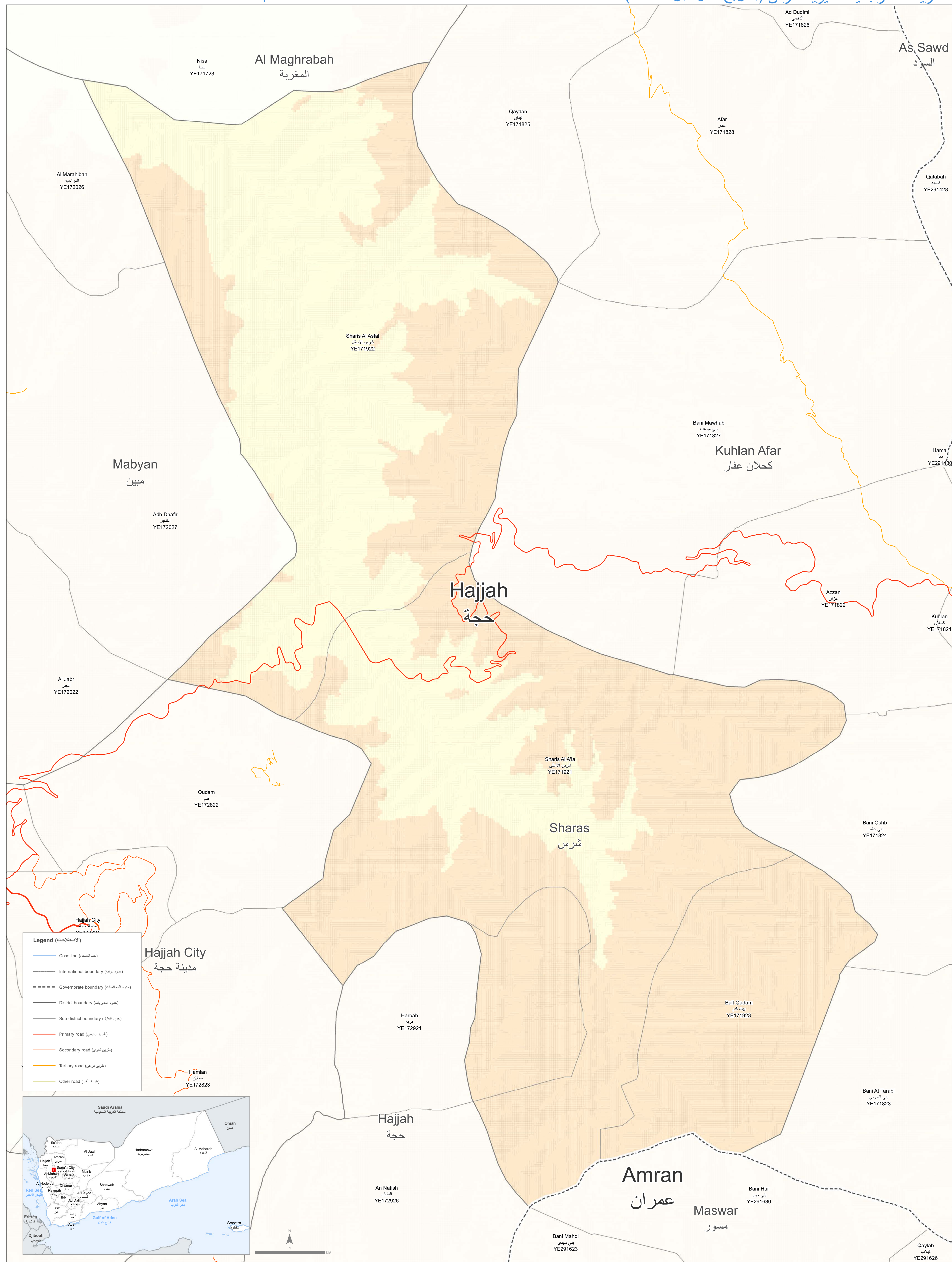


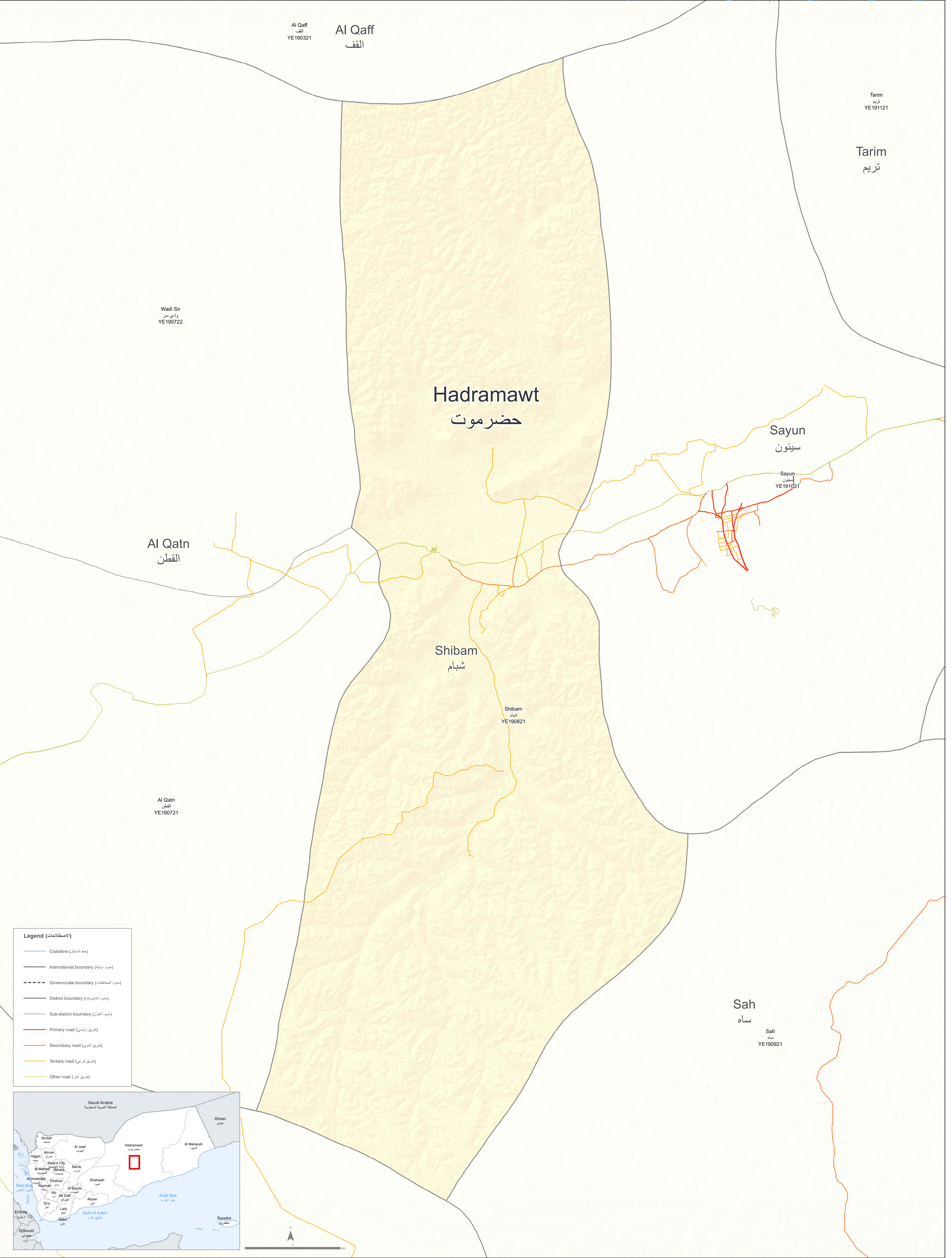
YEMEN

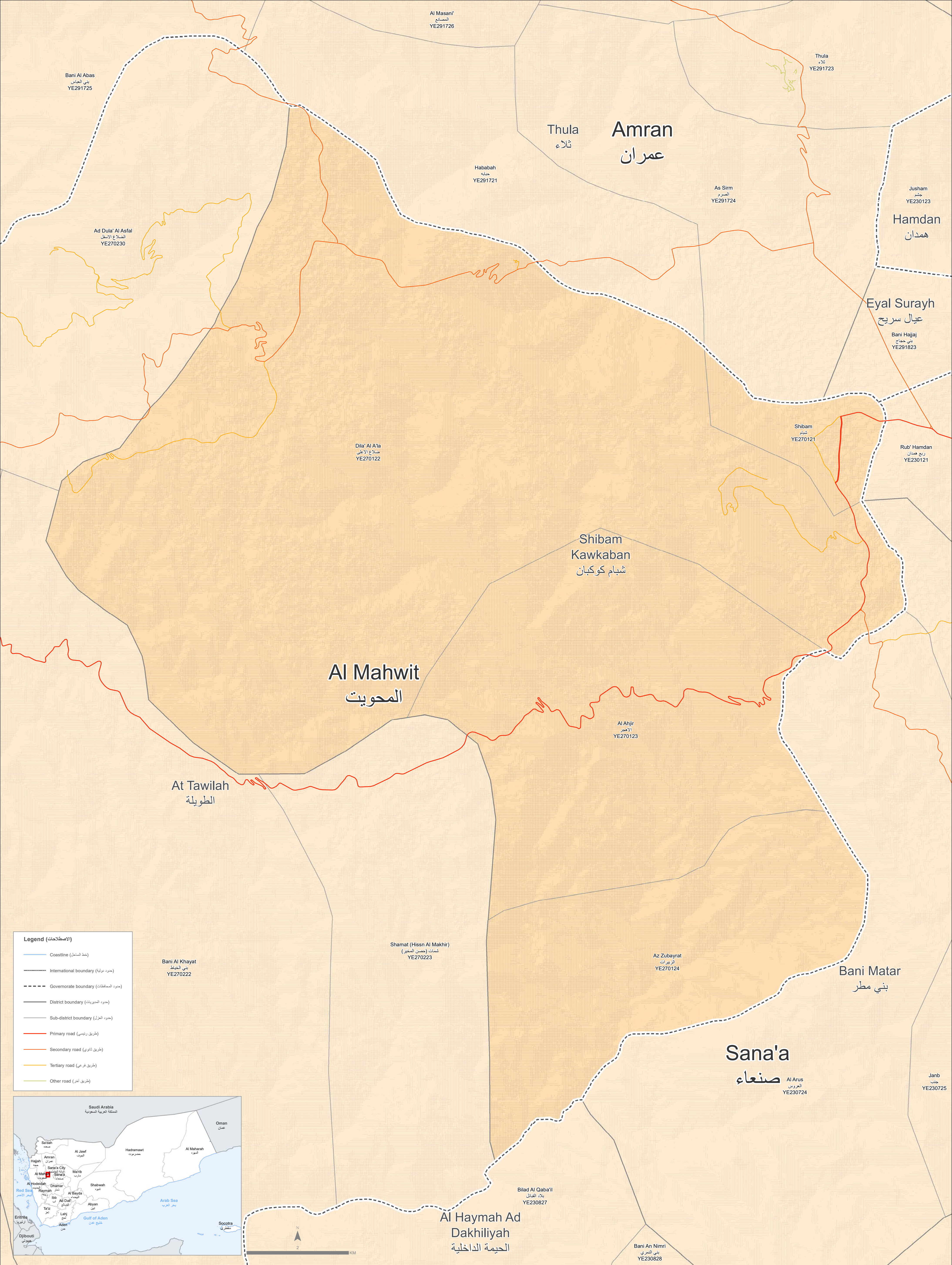
OCHA Shar'ab As Salam District Reference Map (as of 1 November 2019)

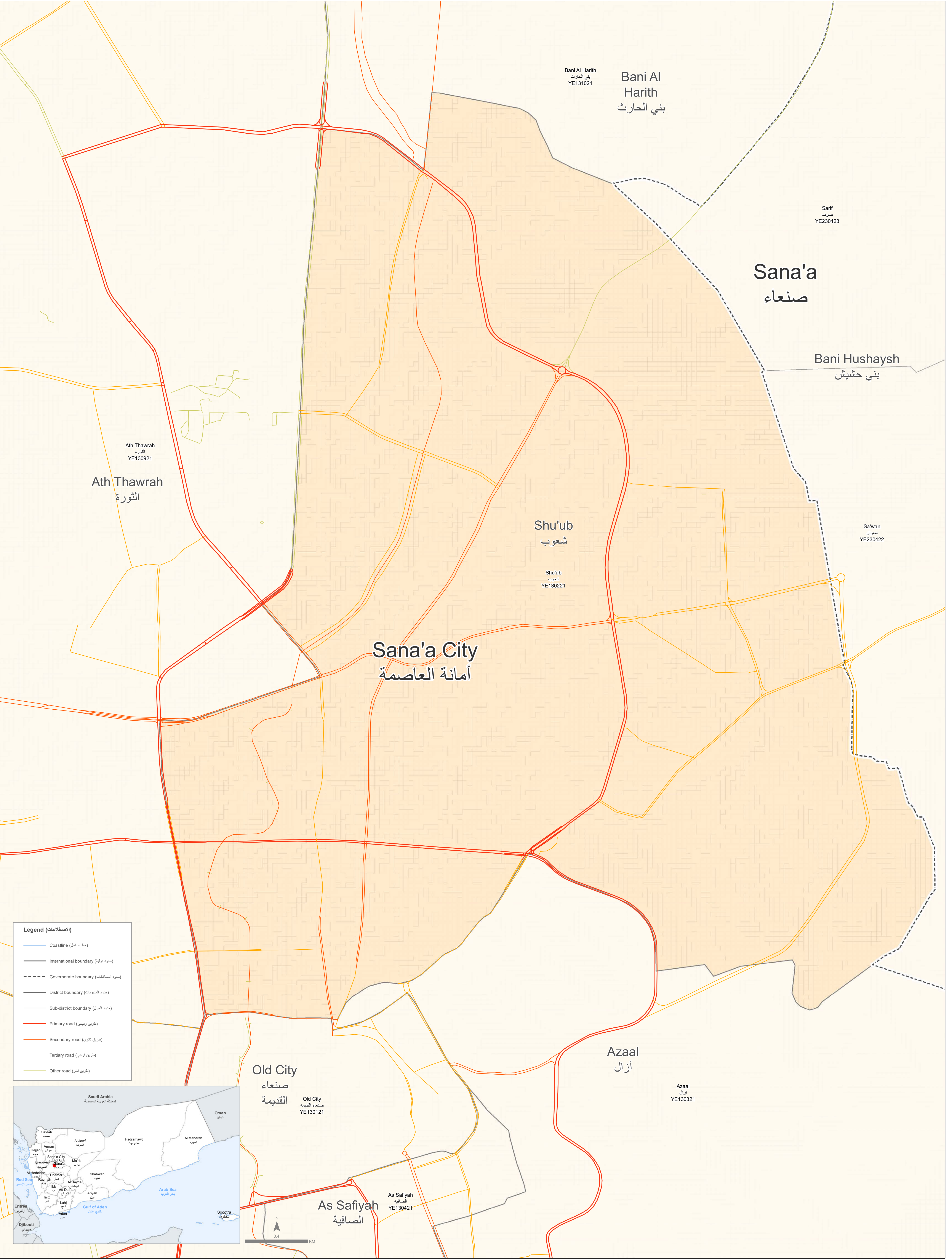
الخريطة المرجعية لمديرية شرعب السلام (بتاريخ 1 نوفمبر 2019)







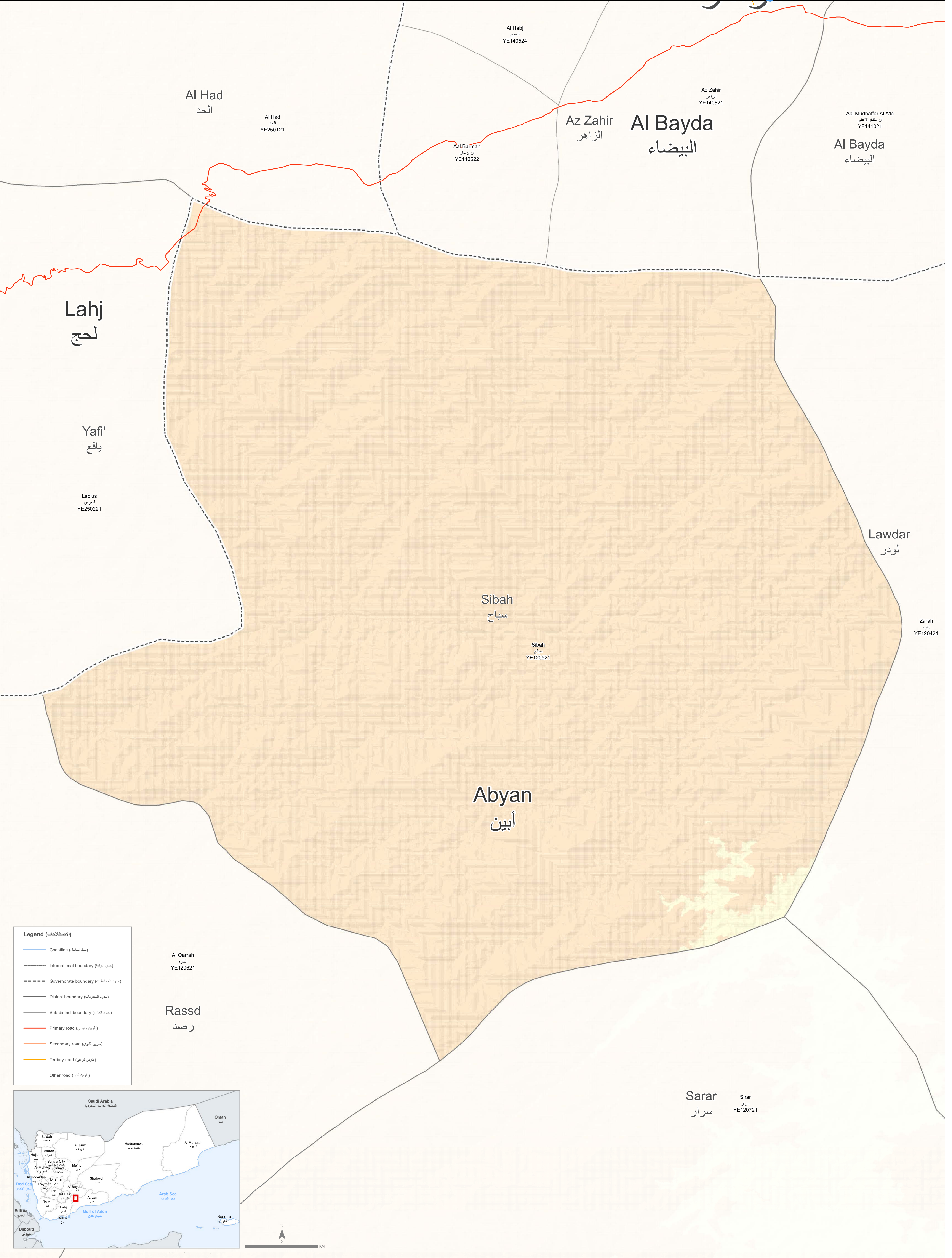




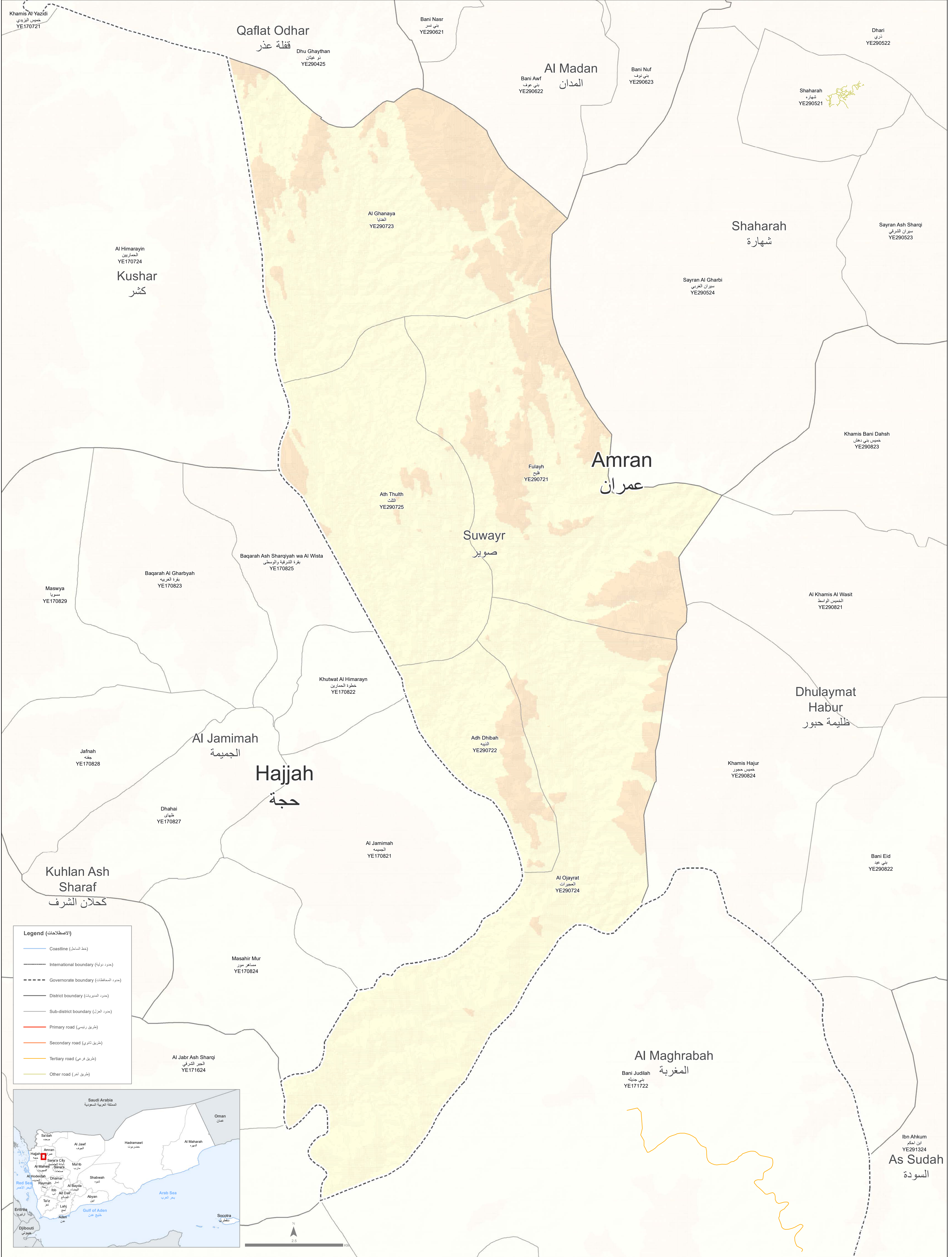
Legend (الاصطلاحات)

- Coastline (خط الساحل)
- International boundary (حدود دولية)
- Governorate boundary (حدود المحافظات)
- District boundary (حدود المديرية)
- Sub-district boundary (حدود الجزل)
- Primary road (طريق رئيسي)
- Secondary road (طريق ثانوي)
- Tertiary road (طريق فرعي)
- Other road (طريق آخر)





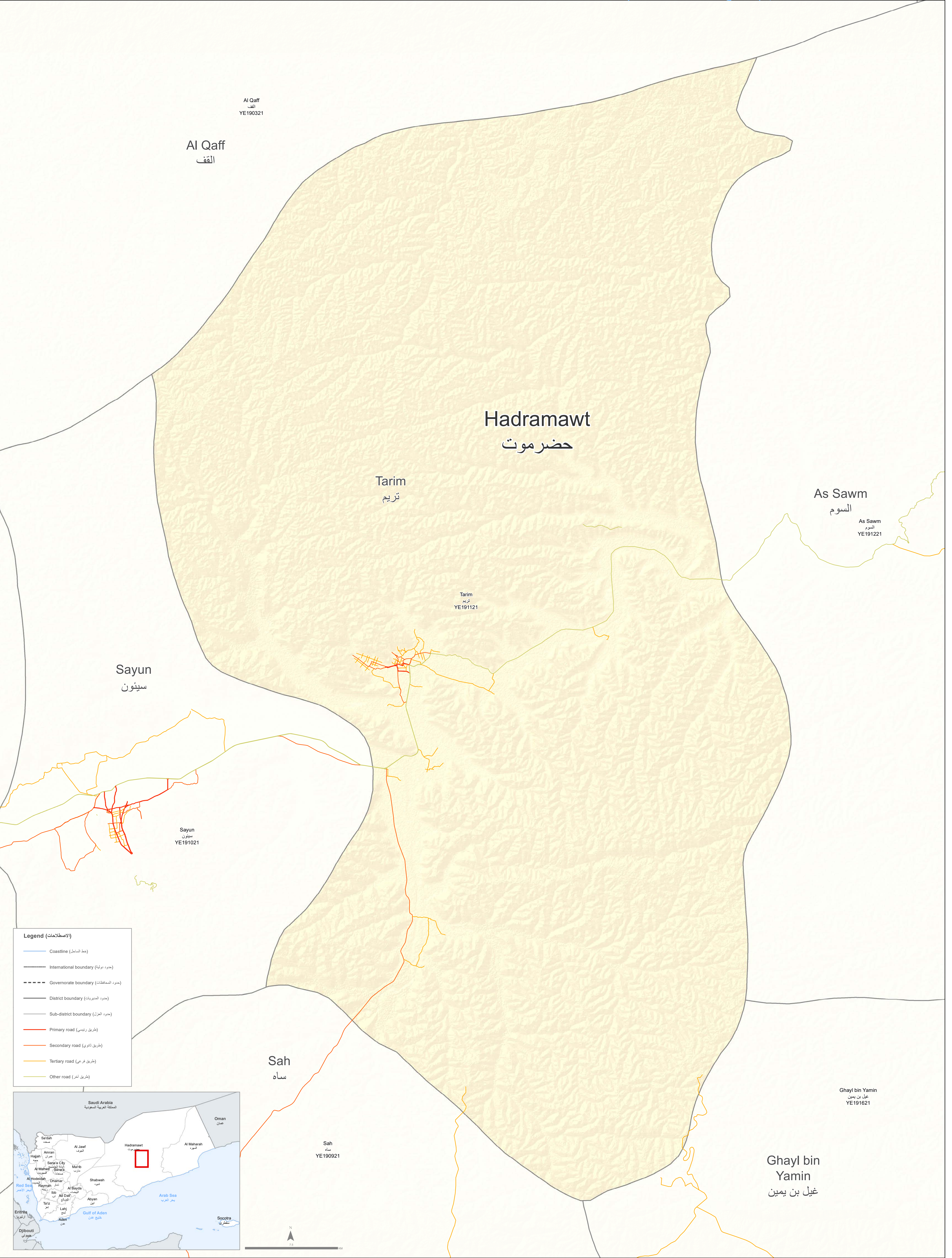




Legend (الاصطلاحات)

- Coastline (خط السهل)
- International boundary (حدود دولية)
- Governorate boundary (حدود المحافظات)
- District boundary (حدود المديرية)
- Sub-district boundary (حدود الجزل)
- Primary road (طريق رئيسي)
- Secondary road (طريق ثانوي)
- Tertiary road (طريق فرعي)
- Other road (طريق آخر)

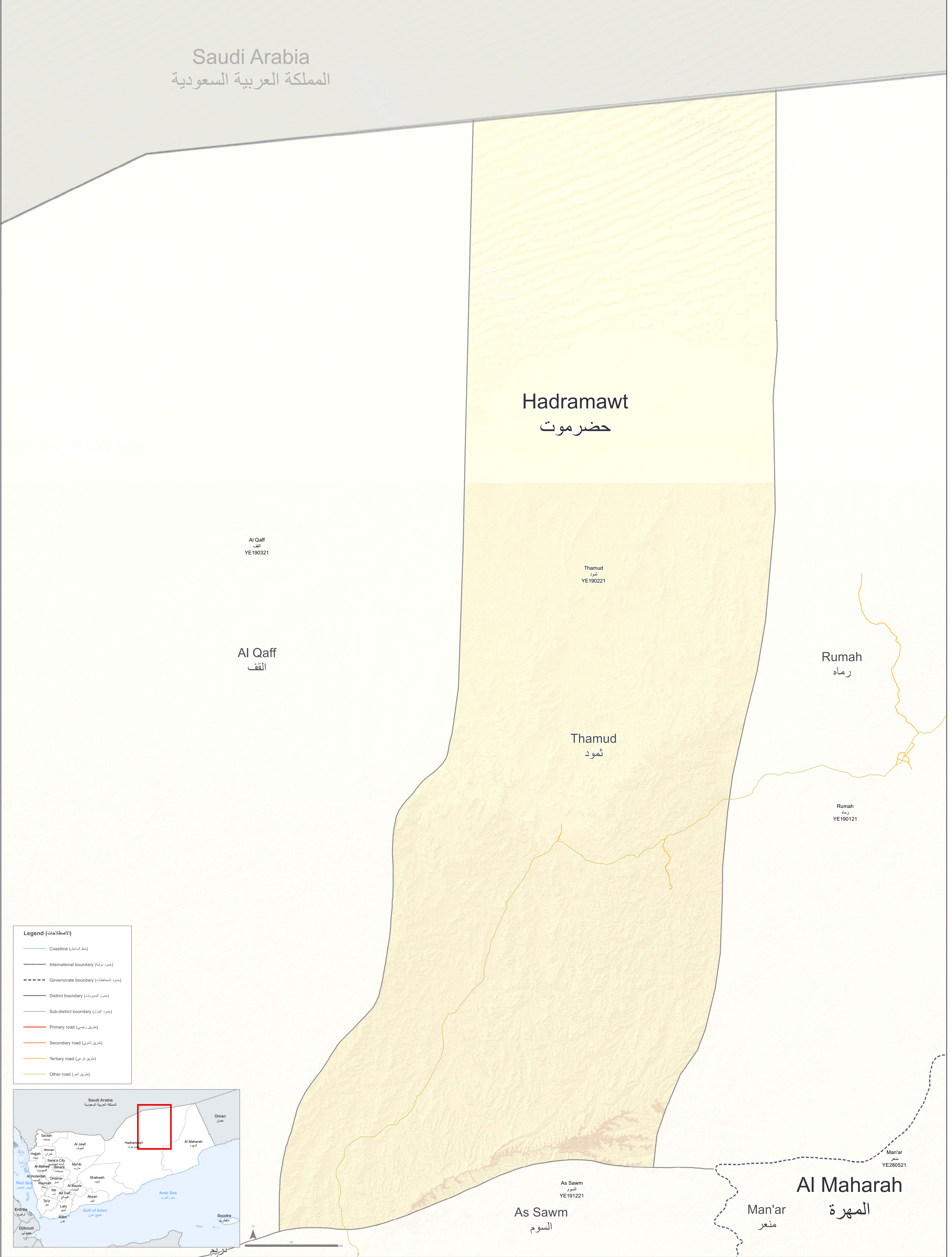


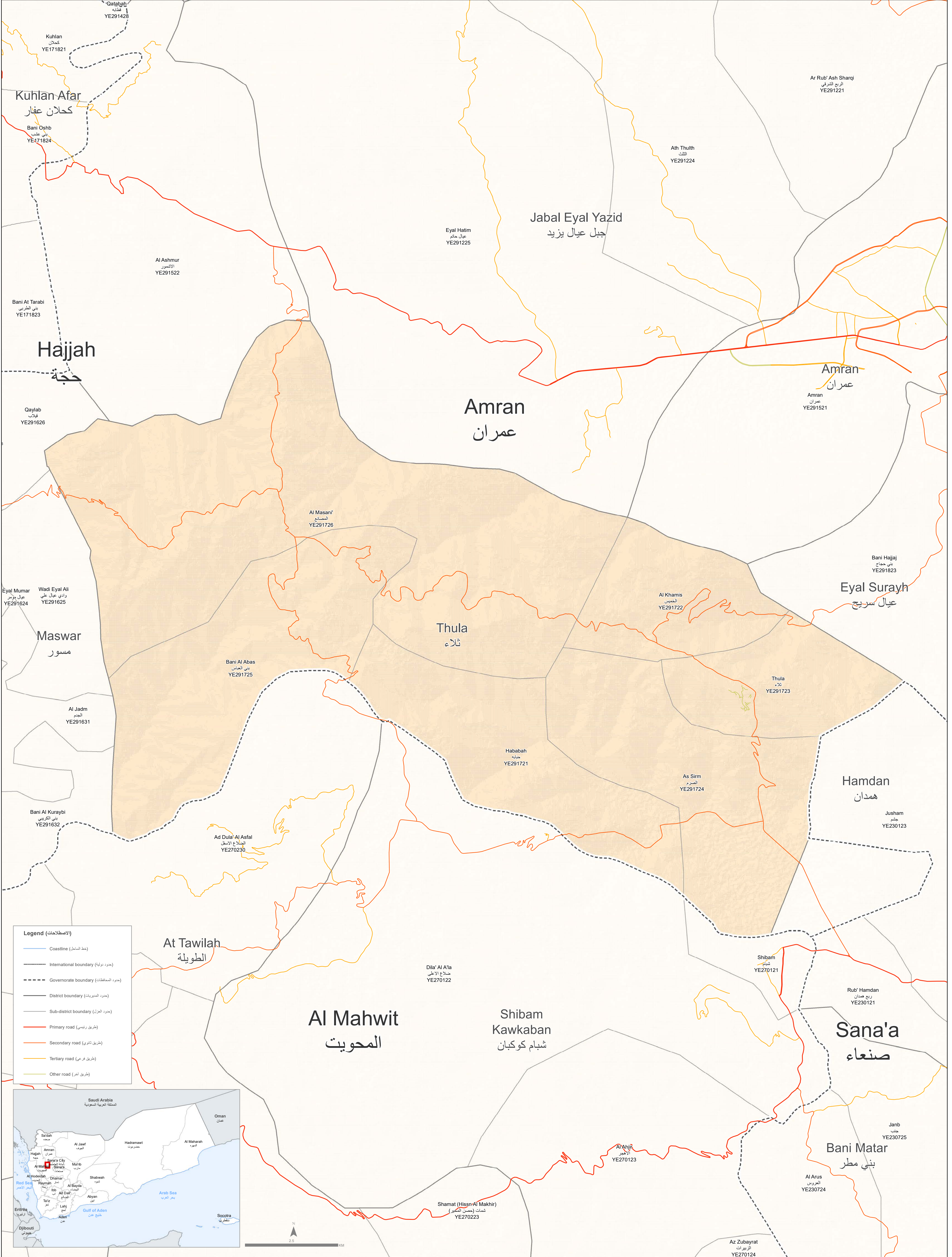


Legend (الاصطلاحات)

- Coastline (خط الساحل)
- International boundary (حدود دولية)
- Governorate boundary (حدود المحافظات)
- District boundary (حدود المديرية)
- Sub-district boundary (حدود الجزل)
- Primary road (طريق رئيسي)
- Secondary road (طريق ثانوي)
- Tertiary road (طريق فرعي)
- Other road (طريق آخر)





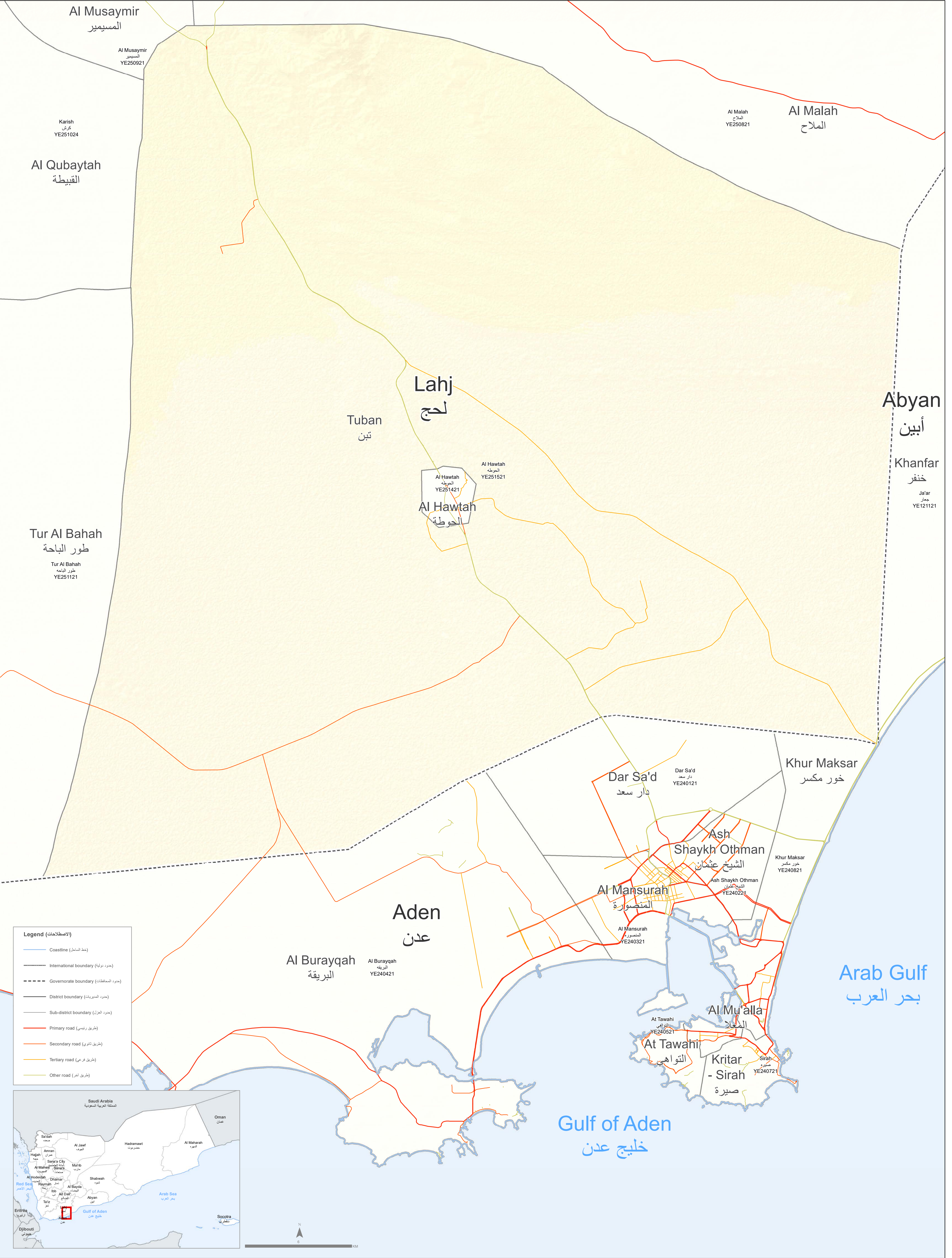




YEMEN

OCHA Tuban District Reference Map (as of 1 November 2019)

الخريطة المرجعية لمديرية تبين (بتاريخ 1 نوفمبر 2019)

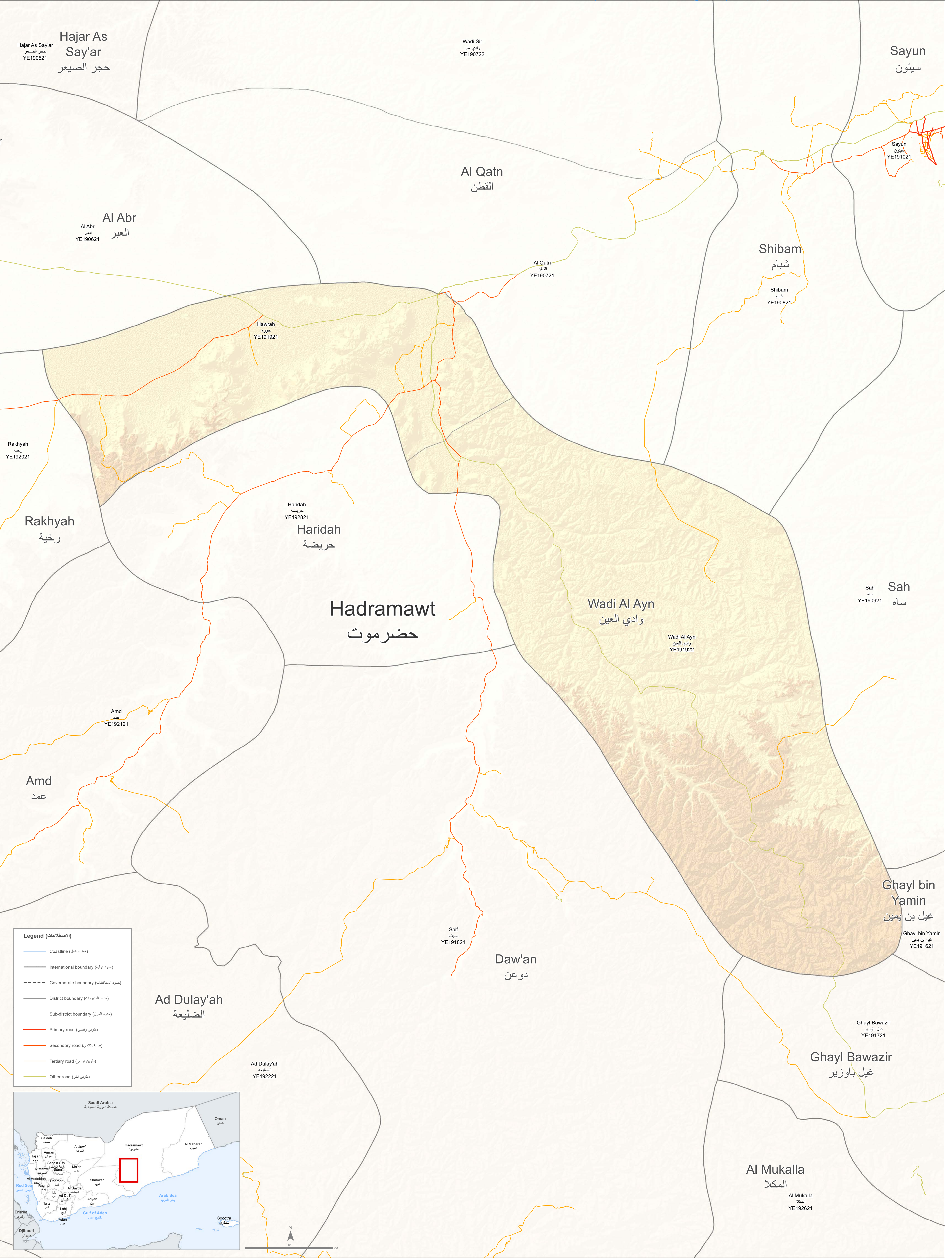


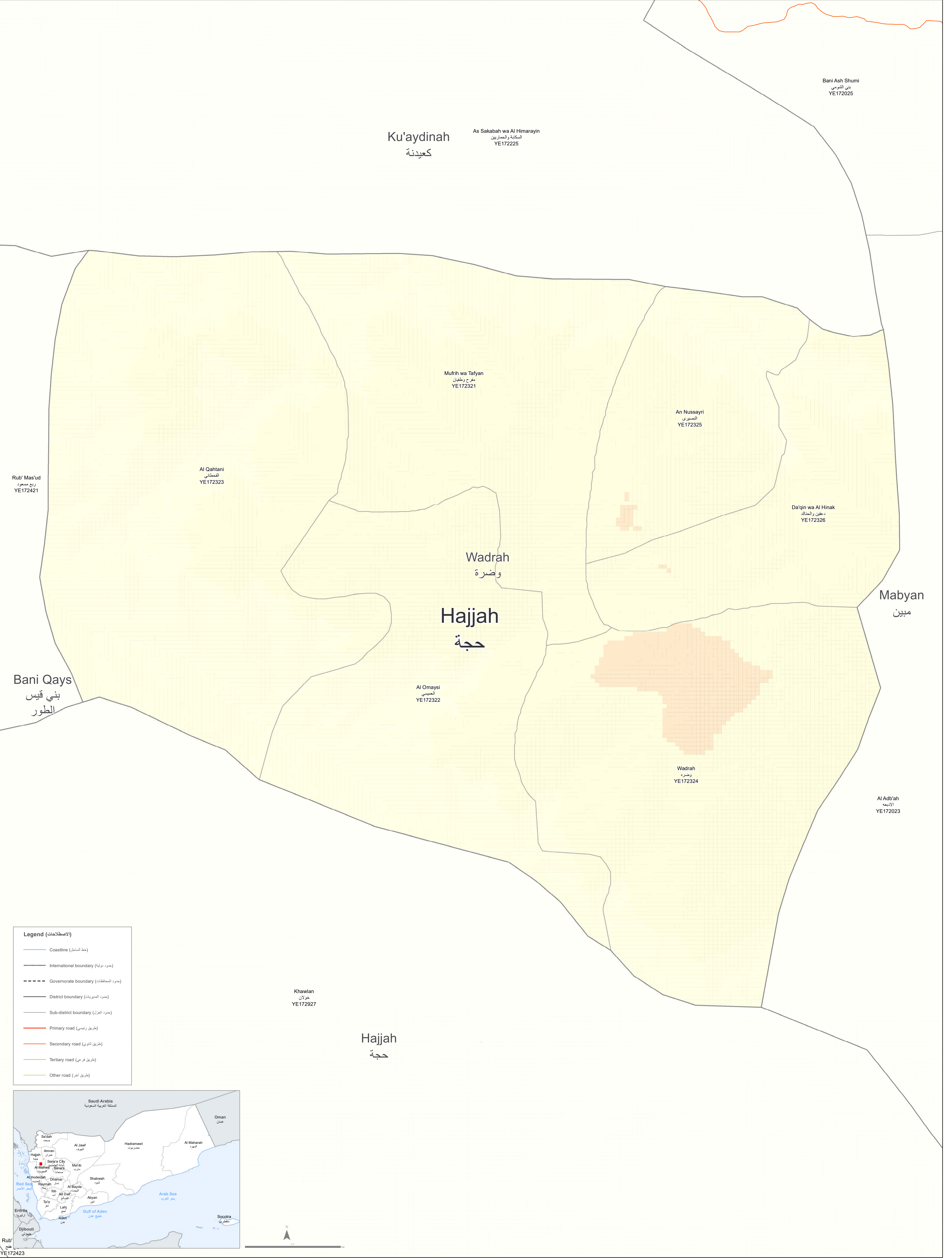
Legend (الاصطلاحات)

- Coastline (خط السهل)
- International boundary (حدود دولية)
- Governorate boundary (حدود المحافظات)
- District boundary (حدود المديرية)
- Sub-district boundary (حدود الجزل)
- Primary road (طريق رئيسي)
- Secondary road (طريق ثانوي)
- Tertiary road (طريق فرعي)
- Other road (طريق آخر)



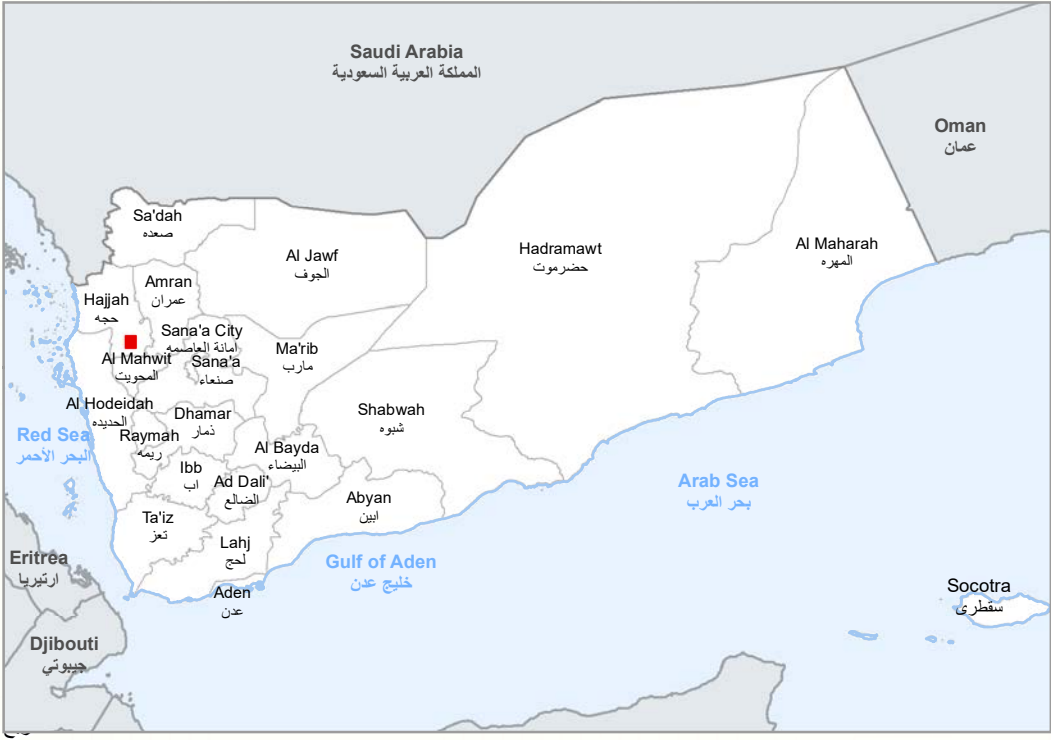


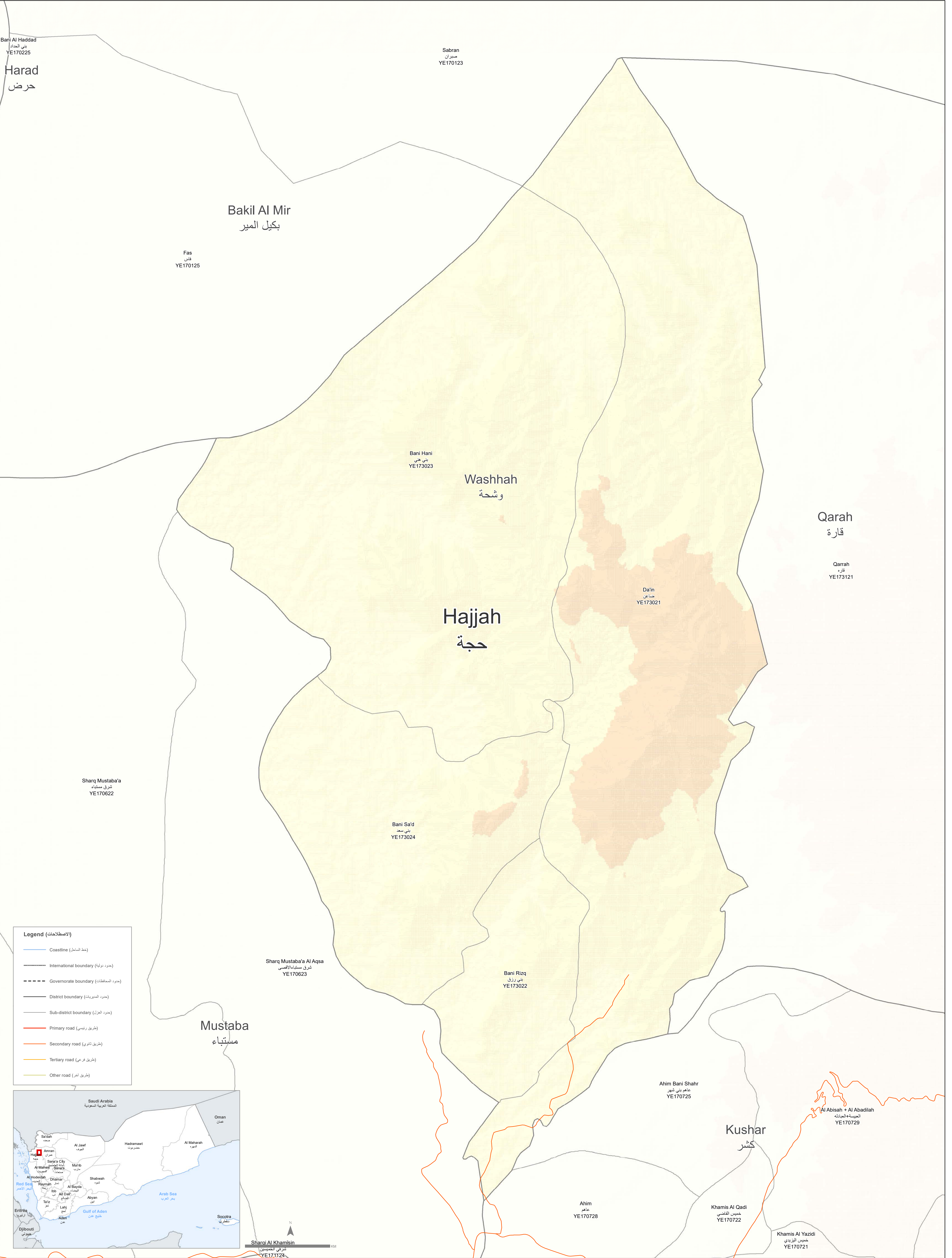


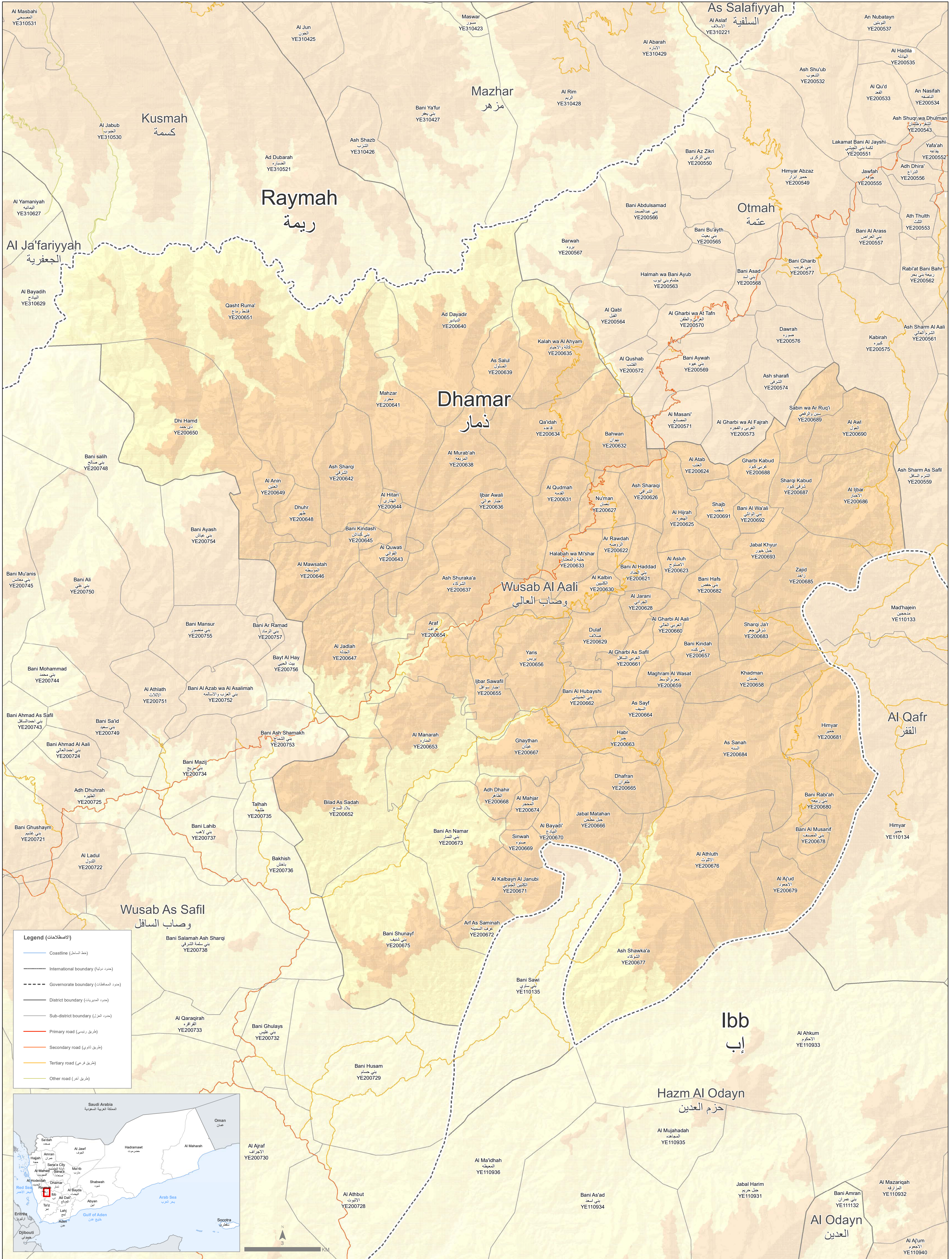


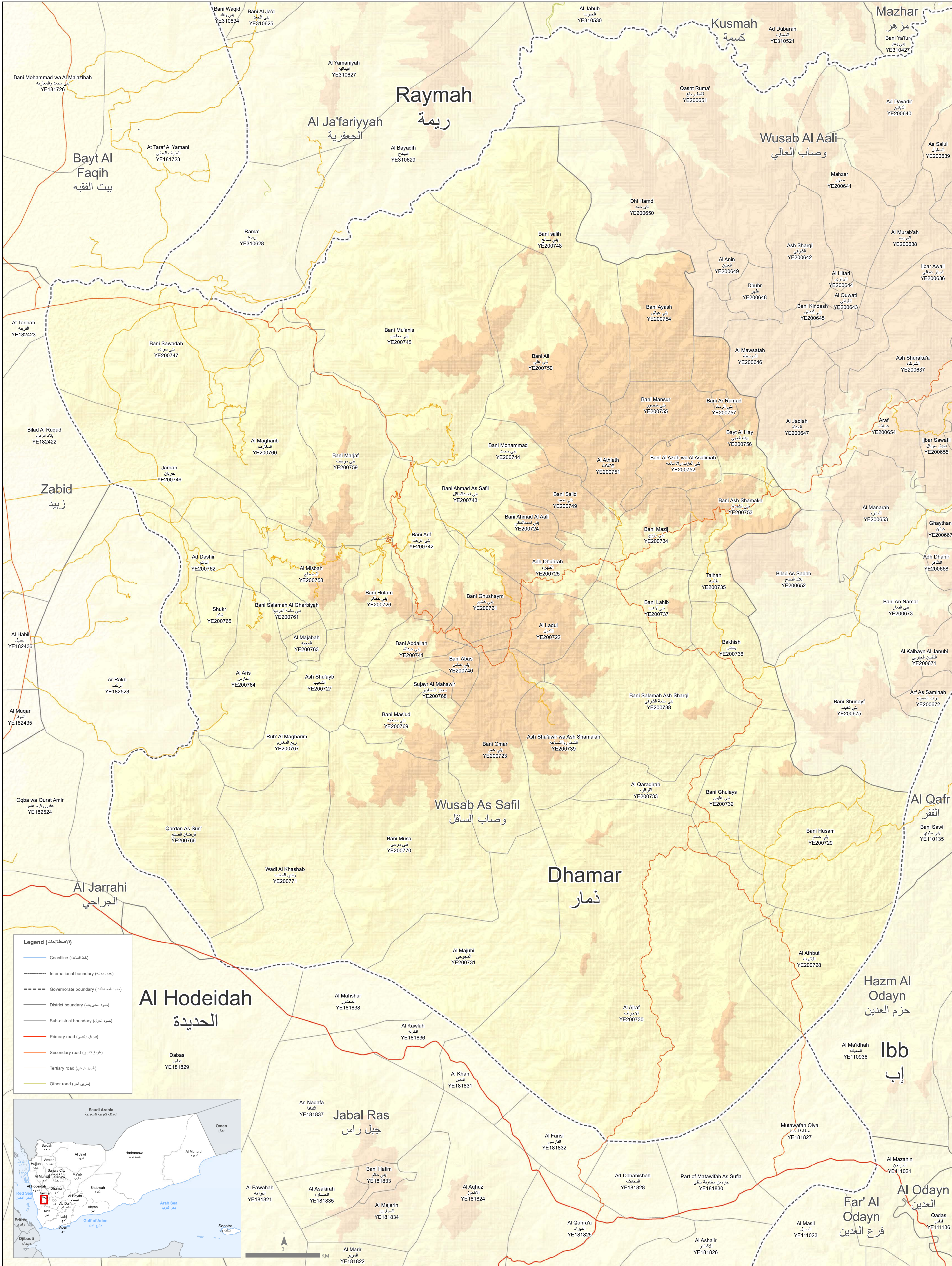
Legend (الاصطلاحات)

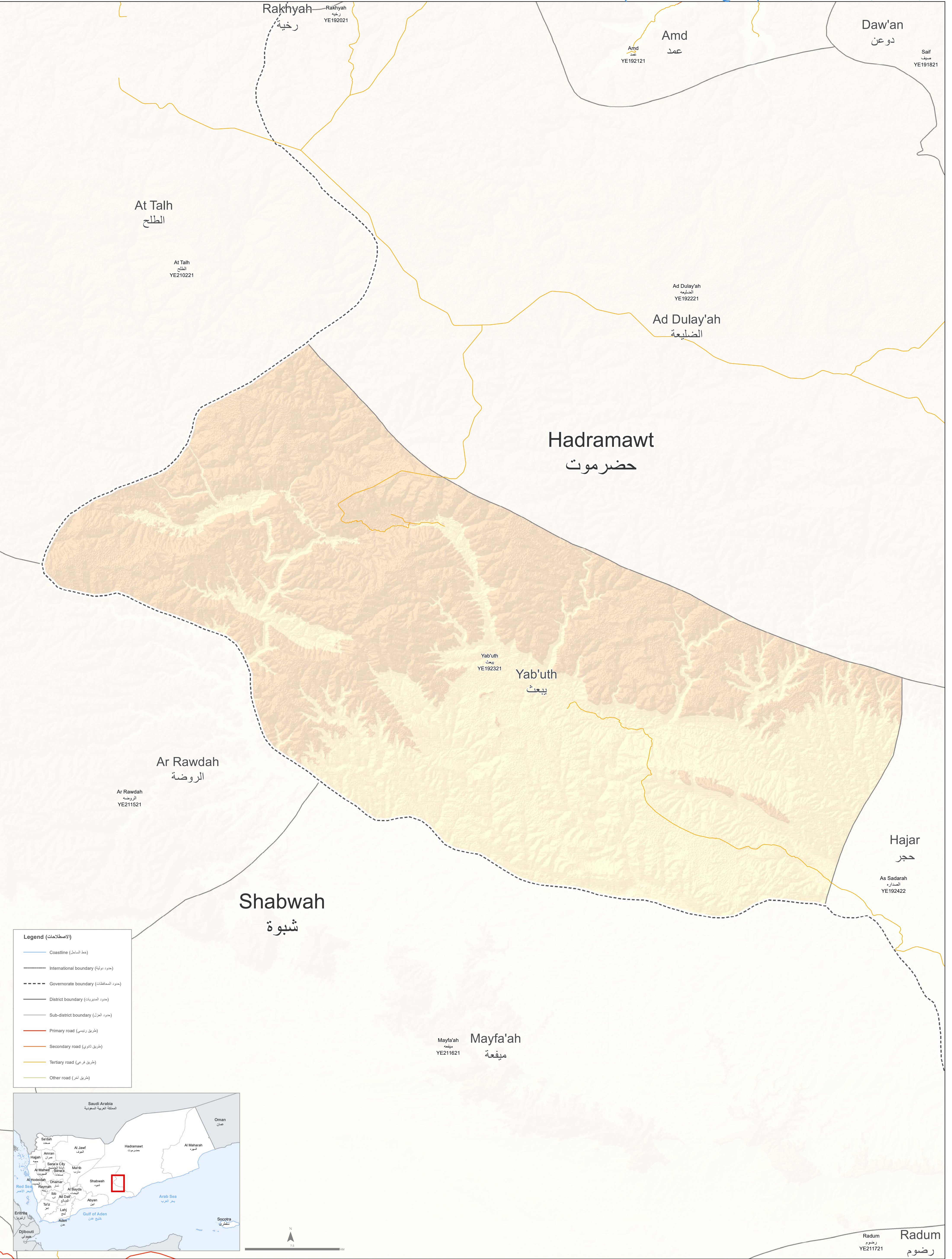
- Coastline (خط الساحل)
- International boundary (حدود دولية)
- Governorate boundary (حدود المحافظات)
- District boundary (حدود المديريات)
- Sub-district boundary (حدود الأحياء)
- Primary road (طريق رئيسي)
- Secondary road (طريق ثانوي)
- Tertiary road (طريق فرعي)
- Other road (طريق آخر)







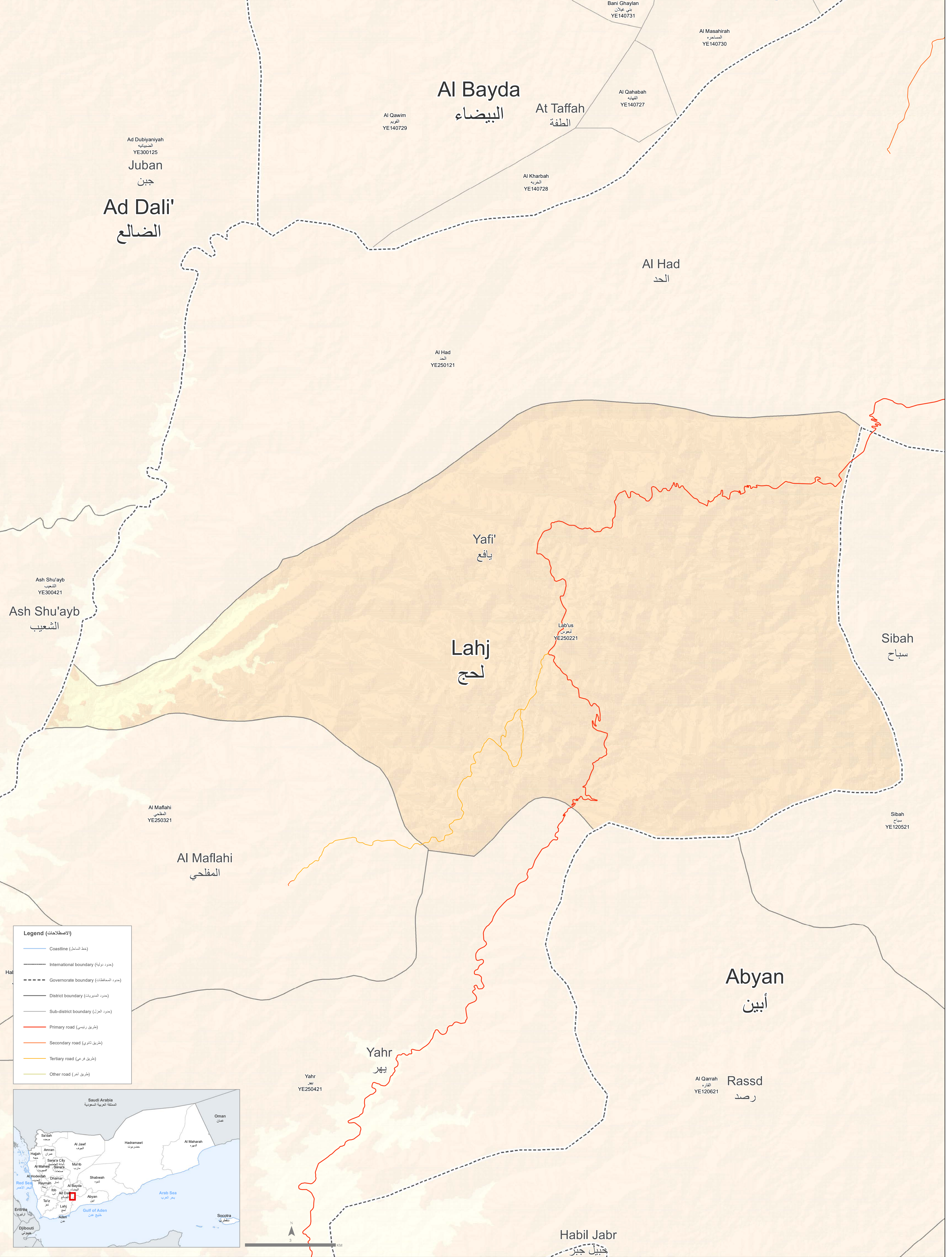


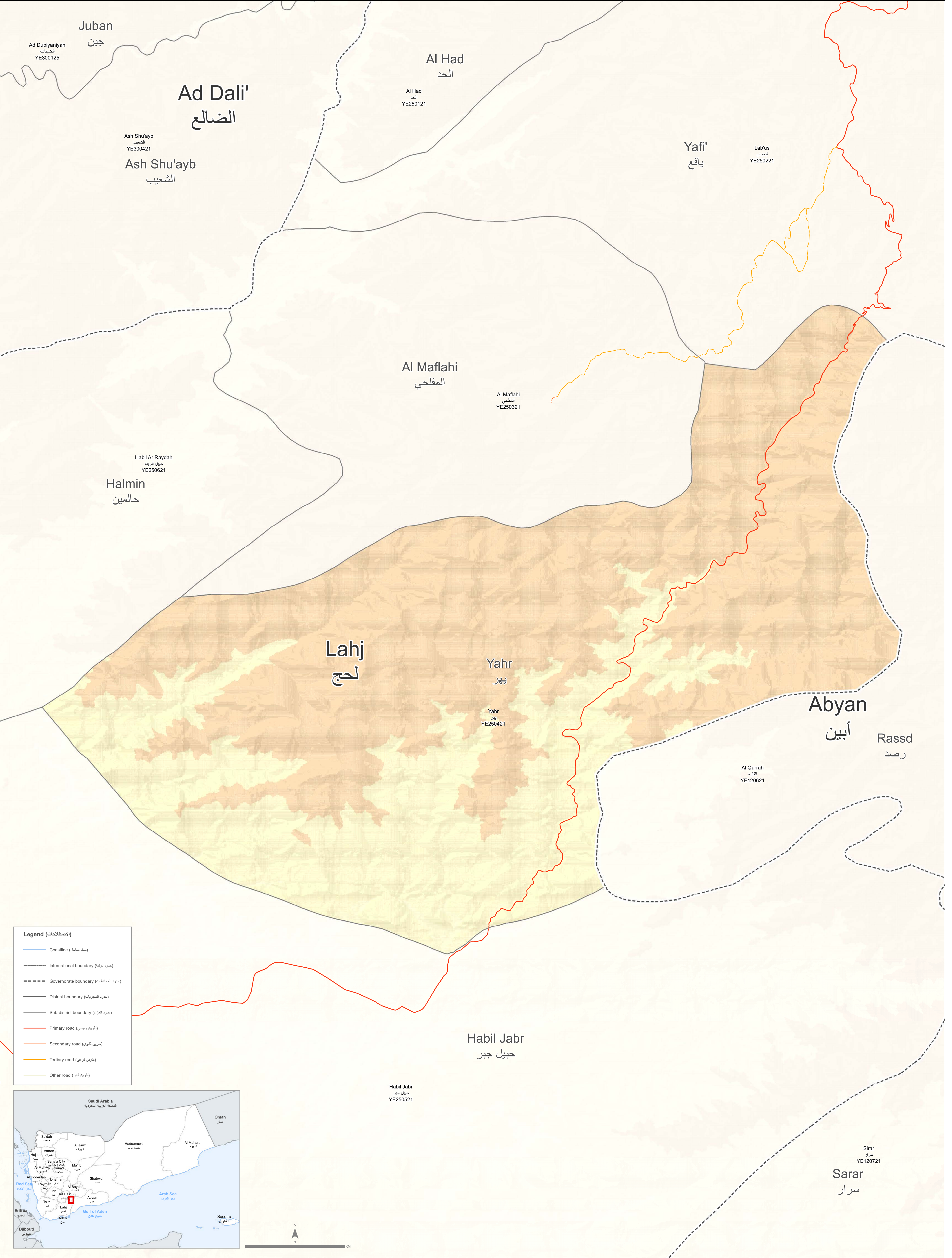


Legend (الاصطلاحات)

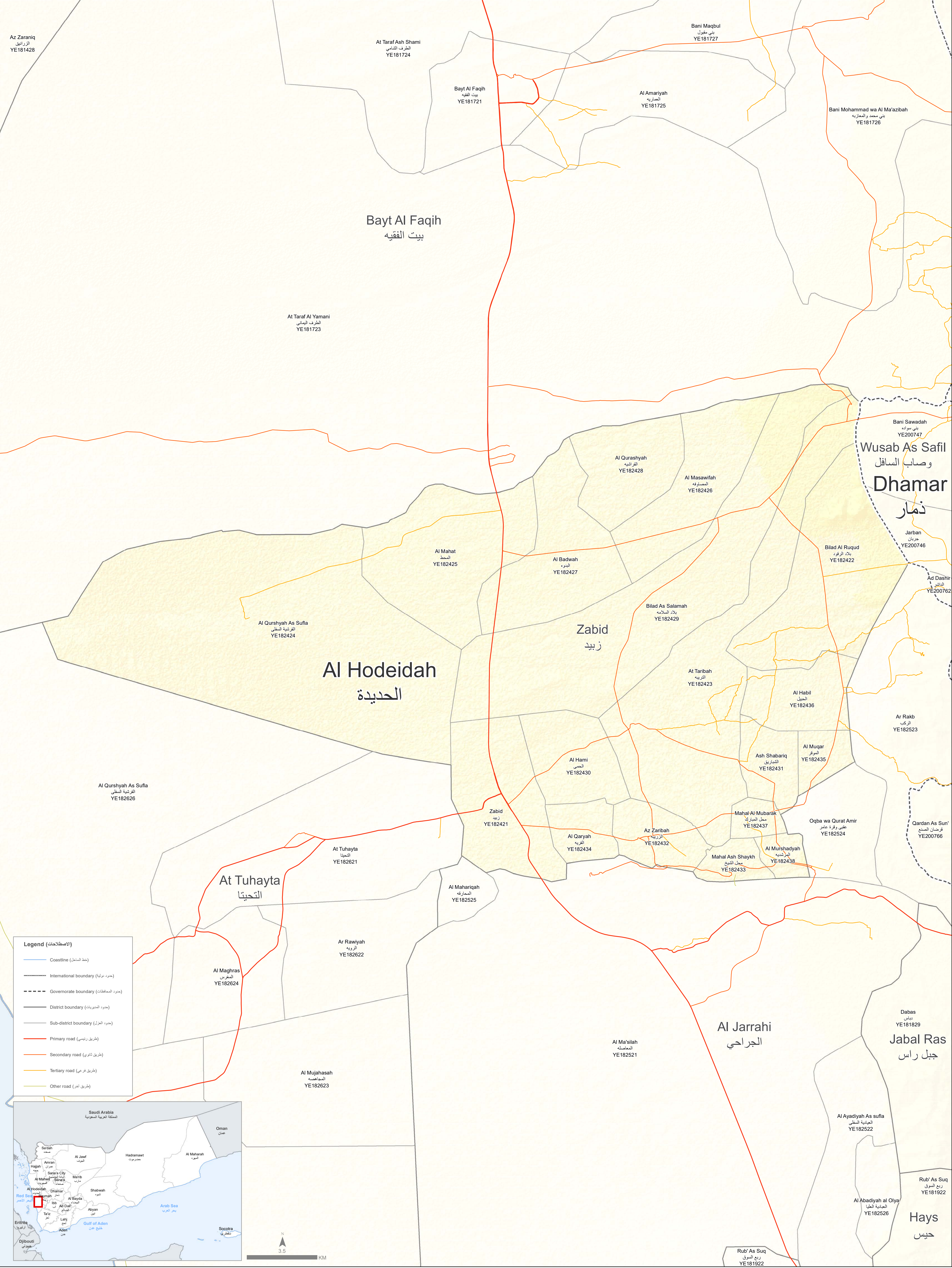
- Coastline (خط الساحل)
- International boundary (حدود دولية)
- Governorate boundary (حدود المحافظات)
- District boundary (حدود المديرية)
- Sub-district boundary (حدود الجزل)
- Primary road (طريق رئيسي)
- Secondary road (طريق ثانوي)
- Tertiary road (طريق فرعي)
- Other road (طريق آخر)

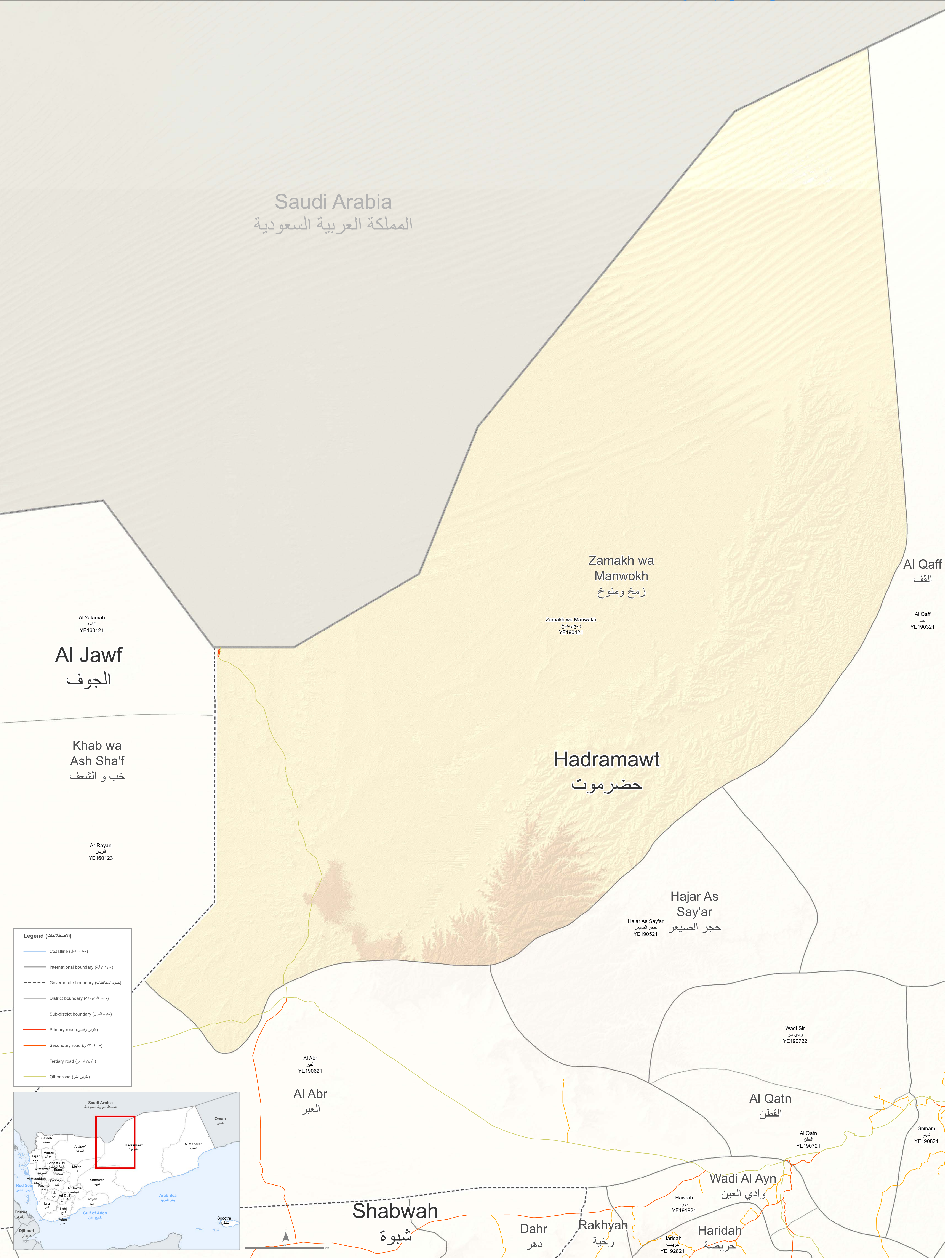




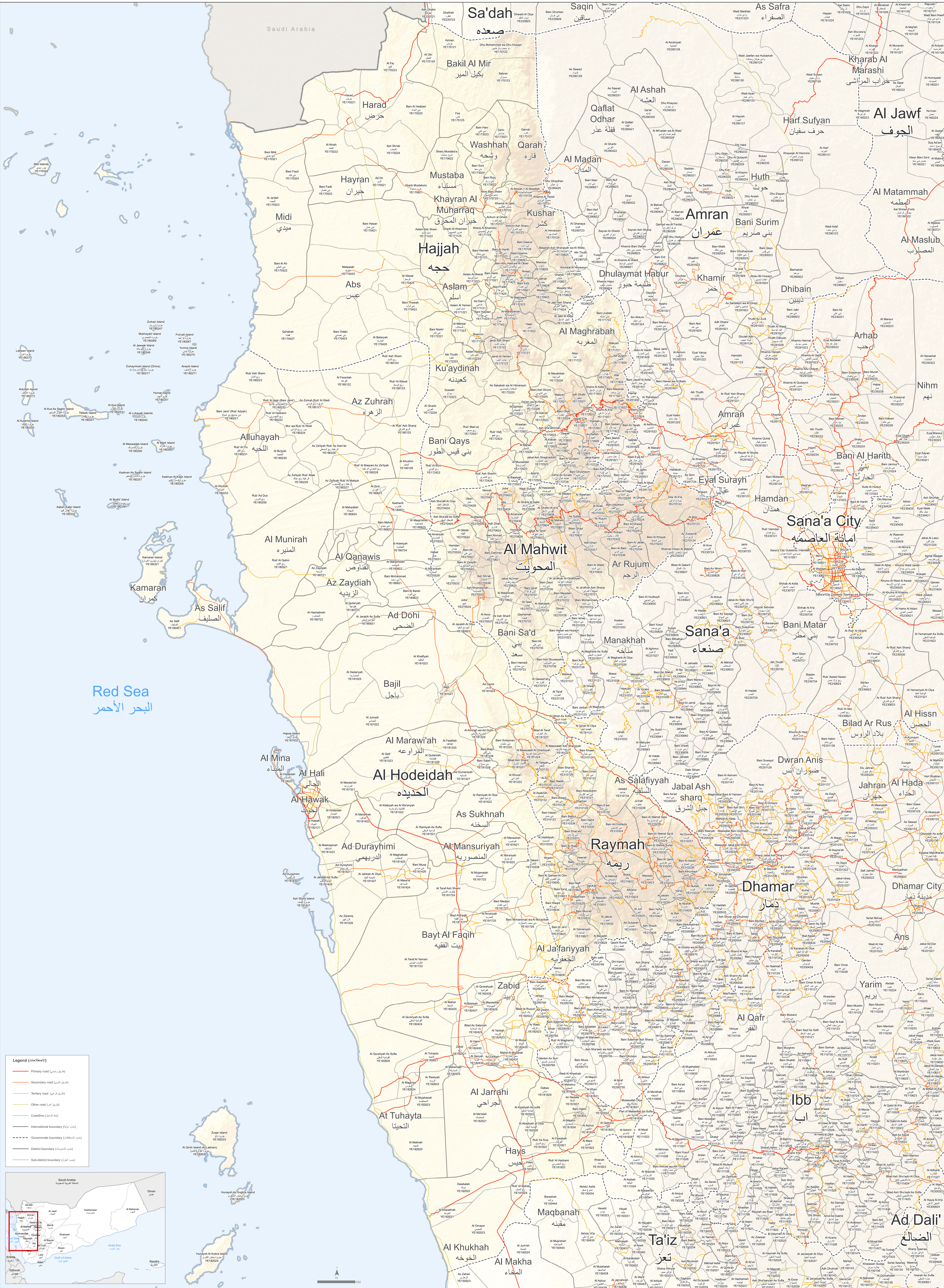







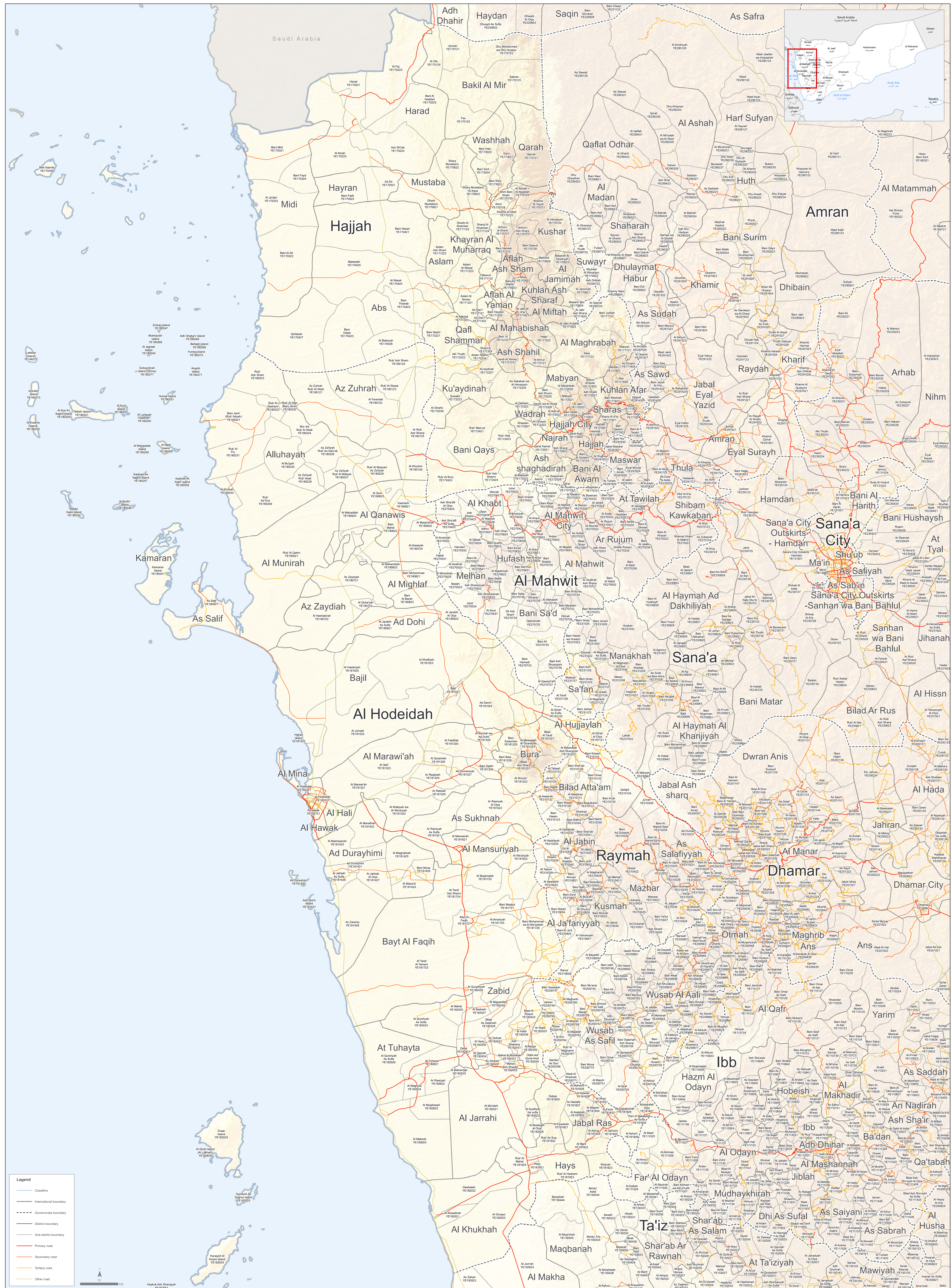


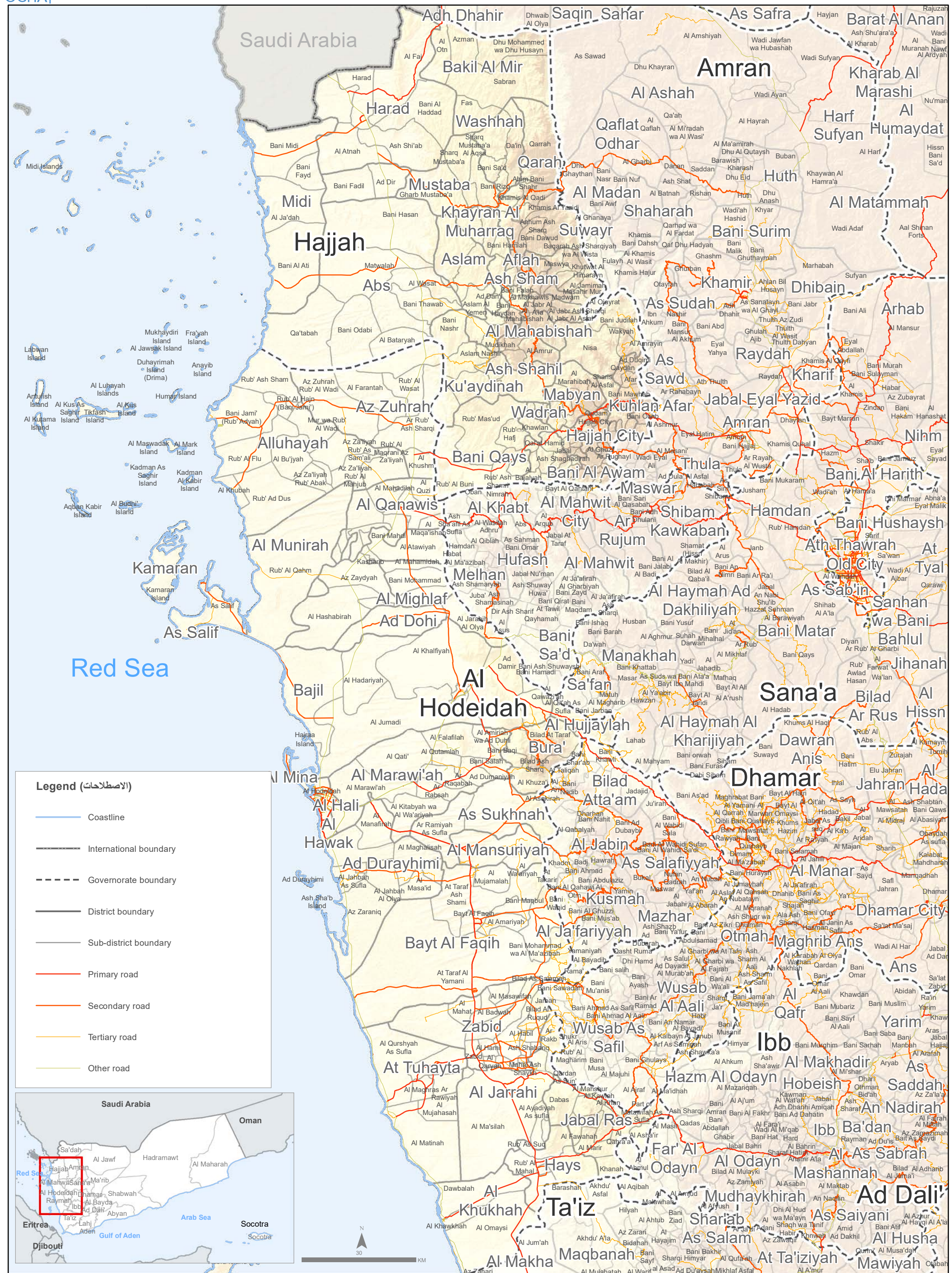






The boundaries and names shown and the designations used on this map do not imply official endorsement or acceptance by the United Nations.
Source: UN OCHA, 2020
Creation date: 28 August 2020
Feedback: ocnamr@unocha.org
<https://www.humanitarianresponse.info>





The boundaries and names shown and the designations used on this map do not imply official endorsement or acceptance by the United Nations.

